



Liberté • Égalité • Fraternité
 RÉPUBLIQUE FRANÇAISE
 MINISTÈRE DE LA CULTURE
 MINISTÈRE DE
 L'ENSEIGNEMENT SUPÉRIEUR,
 DE LA RECHERCHE ET DE
 L'INNOVATION

Rapport d'activités 2016

Inrap



Inrap
 Institut national
 de recherches
 archéologiques
 préventives
 121 rue d'Alésia
 CS 20007
 75685 Paris cedex 14
 tél. 01 40 08 80 00
 www.inrap.fr

Institut national
 de recherches
 archéologiques
 préventives
Inrap

2016

Rapport
 d'activités

Rapport d'activités 2016

« L'Inrap réalise les diagnostics
et les fouilles d'archéologie préventive.
Il assure l'exploitation scientifique
des opérations d'archéologie préventive
et la diffusion de leurs résultats.
Il concourt à l'enseignement, à la
diffusion culturelle et à la valorisation
de l'archéologie. »

Article L 523.1 du *Code du Patrimoine*

Sommaire

AVANT PROPOS

page 6

INTRODUCTION

page 7

NOUS FOUILLONS C'EST VOTRE HISTOIRE

page 8

Auvergne-Rhône-Alpes

page 10

Centre-Île-de-France

page 16

Grand Est nord

page 22

Grand Est sud

page 28

Grand Ouest

page 34

Grand Sud-Ouest

page 40

Hauts-de-France

page 48

Méditerranée

page 54

LA CONDUITE DES MISSIONS

page 60

Chiffres clés 2016

page 62

Contrat d'objectifs et de performance : exécution 2016

page 64

La politique partenariale

page 65

Le bilan de l'activité

page 66

Les diagnostics

page 69

Les fouilles

page 72

L'Inrap et la recherche archéologique nationale

page 75

Le développement culturel

page 80

L'international

page 84

Les ressources humaines

page 86

L'exécution budgétaire

page 89

Implantations territoriales

au 31 décembre 2016

page 92

ANNEXES

page 94

Les principales publications 2016

page 96

La taxe d'apprentissage

page 130

Les 2088 communes concernées par des travaux d'archéologie préventive

page 131

Les instances statutaires

page 140

L'organigramme au 1^{er} juillet 2017

page 144

Avant-propos

La loi sur la Liberté de création, l'Architecture et le Patrimoine a été promulguée le 7 juillet 2016. La notion de « maîtrise scientifique », la réaffirmation du contrôle scientifique et technique exercé par l'État, l'évolution du statut des biens mobiliers archéologiques sont certains des aspects présents dans ce texte législatif qui conforte les missions confiées à l'Inrap par le législateur depuis 15 ans et fait évoluer le cadre de notre activité.

Le 14 août 2016 est paru un décret relatif à l'évolution de la gouvernance de l'Institut. En en confiant la présidence exécutive à un membre de la communauté scientifique, ce texte est un signe fort de reconnaissance de l'Inrap et de ses agents comme moteurs de la recherche en archéologie. Ce décret prévoit que le président soit assisté d'un directeur général délégué en charge de l'administration et de la gestion de l'établissement. Nommé sur ma proposition par les ministres en charge de la Culture et de l'Enseignement supérieur, Daniel Guérin occupe ces fonctions depuis le 25 septembre 2016. C'est avec lui, en lien avec nos tutelles, grâce à une équipe de direction soudée et à l'engagement quotidien de tous ses agents que l'Inrap devra relever, de façon sereine et déterminée, des défis importants dont l'optimisation de nos ressources humaines et financières, et l'adaptation de notre organisation.

Révéléateur de ces évolutions structurelles, le rapport d'activités reflète la qualité de nos missions opérationnelles, de recherche et de valorisation. Pour accompagner la politique de prescription menée par l'État et répondre aux sollicitations des aménageurs, l'Inrap a connu une augmentation de près de 10 % du nombre des diagnostics réalisés en 2016. Quelques exemples permettent d'apprécier la mise en œuvre de ces opérations précises et rigoureuses : dans les eaux de la Loire, dans la plaine alluviale de la Marne, à l'emplacement du château de Scey-sur-Saône, à l'intérieur de la mosquée de Tsingoni à Mayotte, dans la conurbation gauloise de Lattes ou sous la cour d'honneur du palais de justice d'Amiens. En domaine urbain ou rural, terrestre ou subaquatique, sur des surfaces limitées, parfois sur des terrains aux contraintes fortes (pollution, accessibilité), ces diagnostics ont permis d'expertiser des sites majeurs. En nombre stable, les fouilles réalisées par l'Inrap, avant des travaux d'aménagement d'ampleur ou plus limités mais tout aussi sensibles, ont permis de préserver par l'étude des sites majeurs (Achenheim, Lyon, Chambord, Kourou...) et d'accroître la connaissance de nos territoires (Vitry-sur-Seine, Langrolay, Glisy...).

Avec près de 700 titres de publications de rang international ou national, l'Inrap est aujourd'hui un acteur majeur européen de la diffusion scientifique en archéologie. Il affermit sa place dans le paysage académique, conformément au contrat d'objectifs et de performance signé avec ses ministères de tutelle, en lien avec la récente programmation nationale du Conseil national de la recherche archéologique et en réponse aux défis de la Stratégie nationale de recherche. Au sein des UMR – aux côtés des universités, du CNRS et des archéologues des collectivités – les chercheurs de l'Institut démontrent leurs capacités à renouveler la documentation et à la mettre en perspective y compris à l'international : un atout mais aussi la garantie, pour les décideurs et aménageurs, que l'opérateur national libère des terrains tout en produisant du savoir. Ambitieuse, notre politique de développement culturel permet un partage des connaissances avec le plus grand nombre. Le succès de notre « saison médiévale », la richesse de notre site internet, et les nombreuses autres actions menées au bénéfice de tous les publics – et notamment les scolaires – sont les éléments forts d'une année 2016 marquée par le renouveau et la réaffirmation de nos missions premières : « Nous fouillons, c'est votre histoire ».

Dominique Garcia
Président de l'Inrap



Dominique Garcia

Daniel Guérin

Introduction

À l'occasion des évolutions législatives applicables à l'archéologie préventive puis statutaires de l'Institut, ses autorités de tutelle lui ont fixé de nouveaux objectifs. Ils visent notamment à consolider son organisation, à rétablir son équilibre économique, à développer ses outils de pilotage et de gestion, à poursuivre ses partenariats afin de conforter et pérenniser ses missions scientifiques et de service public.

Cette démarche nous a conduits à ouvrir de nombreux chantiers.

Il s'agit de doter l'Inrap d'outils modernes et novateurs de pilotage stratégique et de gestion dignes de sa taille, de son activité et de son rayonnement. Il s'agit également de rétablir durablement un équilibre économique sans lequel il ne peut y avoir de pérennité.

D'abord, en partant à la conquête de nouveaux marchés dans le cadre des règles de la concurrence à laquelle les fouilles archéologiques sont ouvertes. Pour y parvenir, notre premier atout demeure l'expérience des 2 000 collaborateurs aux compétences et au professionnalisme éprouvés, qui démontrent chaque jour leur capacité à mener à bien les chantiers dans le respect de nos engagements et des projets scientifiques d'intervention.

Ensuite, en redressant les comptes de l'établissement. La décision de l'État d'assurer le financement des diagnostics par une subvention votée annuellement par le Parlement en lieu et place de la perception, trop souvent aléatoire, de la redevance d'archéologie préventive a donné à l'établissement une visibilité économique essentielle. L'Inrap a, également pour la première fois, comme les débats devant le Parlement lui en ont ouvert la possibilité, sollicité le crédit impôt recherche dans le strict périmètre défini par les pouvoirs publics.

L'Institut a, parallèlement, maîtrisé et ajusté ses dépenses de fonctionnement. Nous poursuivons cette démarche en explorant de nouvelles pistes d'optimisation des coûts tout en maintenant l'intégrité des missions scientifiques et culturelles de l'Inrap. En replaçant les enjeux opérationnels et scientifiques en son cœur, nous avons engagé de nombreuses adaptations de notre organisation qui témoignent d'un établissement public vivant, capable de s'adapter et d'initier de nouveaux outils de pilotage performants qui aboutiront en 2017.

Enfin, nous avons développé encore nos partenariats. Avec les aménageurs d'abord, publics et privés, pour faciliter l'intégration des opérations d'archéologie préventive aux projets de construction et d'aménagement, mais aussi pour valoriser ensemble le patrimoine national. Avec les acteurs scientifiques ou culturels également, comme en témoignent les 24 conventions qui ont notamment pour ambition de sensibiliser les citoyens à l'apport de l'archéologie comme de la culture scientifique. Avec, encore, la démarche d'écoute et de dialogue conduite par les équipes de l'Inrap, en région et à Paris, pour accompagner celles et ceux qui nous sollicitent et répondre au mieux à leurs attentes.

In fine, l'objectif que nous nous assignons est de disposer d'un Institut moderne, innovant, piloté, efficace, ouvert à ses partenaires, avec au cœur de ses priorités ses missions opérationnelles et scientifiques. Un Institut de service public tout simplement. Ce rapport d'activités 2016, dont je vous souhaite une belle découverte, témoigne largement de cette ambition collective.

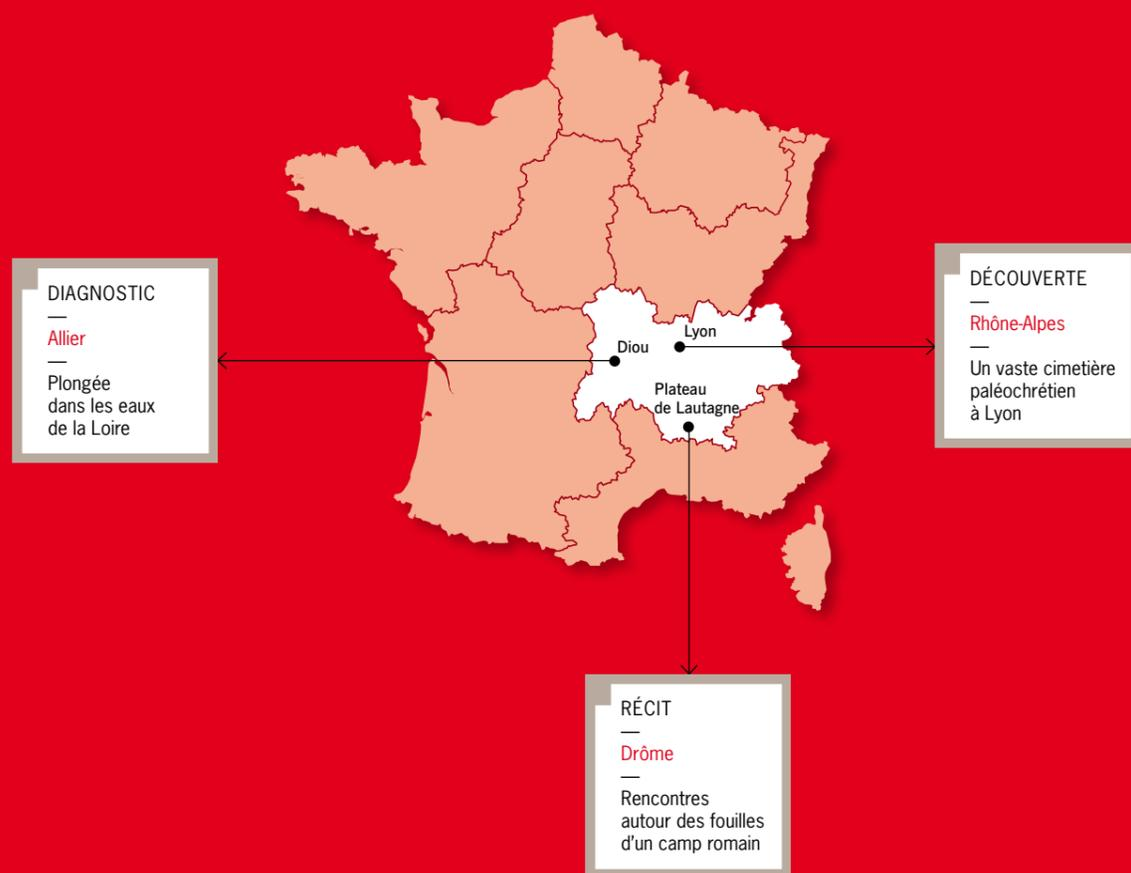
Daniel Guérin
Directeur général délégué de l'Inrap



Nous
fouillons,
c'est votre
histoire

Auvergne Rhône-Alpes

Direction régionale
Bron
Directeur régional
Jacques Clair
3 centres de recherche
archéologiques (Bron,
Valence, Clermont-Ferrand)
164 agents



DIAGNOSTIC

« En eaux fluviales, c'est la profondeur du lit qui guide notre méthodologie. »

Emmanuelle Miéjac
Archéologue subaquatique
Inrap

Plongée dans les eaux de la Loire

En raison du remplacement du tablier métallique du viaduc de Gilly par la SNCF, deux diagnostics archéologiques ont été prescrits à Diou (Allier), l'un en bordure de la Loire et l'autre dans les eaux du fleuve. C'est ce dernier qui a livré les vestiges les plus intéressants.

« En eaux fluviales, c'est la profondeur du lit qui guide notre méthodologie, explique Emmanuelle Miéjac, archéologue du service subaquatique de l'Inrap. Ici, l'une des difficultés était la température assez basse de l'eau, nécessitant un équipement adapté. Nous avons par ailleurs une grande zone à étudier (trois hectares répartis en amont et en aval du viaduc) mais dans des eaux peu profondes. Nous avons donc opté pour une première prospection à vue (avec tuba et sans bouteille), afin de détecter la présence d'anomalies anthropiques. Ensuite, deux sondages ont été réalisés en plongée sur des points précis. »

Les archéologues plongeurs ont ainsi identifié un ensemble de pieux en bois, ainsi qu'un bloc architectural et des fragments métalliques épars. Les pieux semblent liés aux travaux de construction (en 1865) ou de réfection du viaduc, les autres vestiges provenant de la partie détruite lors d'un bombardement en 1941. D'autres pieux en bois blanc trouvés en aval du viaduc pourraient provenir d'une passerelle construite pour remplacer le pont routier également partiellement détruit lors de la dernière guerre.

« La découverte la plus marquante reste un lot d'objets en étain enfermés dans un tonneau en bois et datés de la première moitié du XVII^e siècle, commente Laurence Lautier, responsable de l'opération. Nous avons compté un calice, deux gros « lingots » et une quarantaine d'assiettes, d'un modèle courant en usage à partir du XVI^e siècle. Il s'agit vraisemblablement d'un lot destiné à la refonte et provenant donc de sources différentes. Le tonneau serait tombé à l'eau par accident et n'aurait pas été récupéré, malgré sa valeur non négligeable à l'époque. »

Responsable d'opération pour ce diagnostic : Laurence Lautier, Inrap

Un vaste cimetière paléochrétien à Lyon

Place Wernert à Lyon, l'Inrap a fouillé une grande partie de l'un des plus vastes cimetières paléochrétiens de la ville. Celui-ci se situait à mi-distance de la basilique funéraire Saint-Irénée et de l'église Saint-Just, deux édifices construits entre le IV^e et le VI^e siècle aux abords de la ville antique et contenant les reliques de saints chrétiens. Plus de 800 sépultures ont été mises au jour. La plus grande densité a été observée dans la partie la plus proche des églises, parfois sur six niveaux d'inhumation, laissant supposer que les populations souhaitaient bénéficier, après leur décès, de la protection des saints. De nombreux sarcophages y ont été relevés, ainsi que des coffrages en bois calés par des pierres. Les archéologues ont également trouvé des exemples de coffrages de galets, de cercueils, de coffres monoxyles, un coffrage de tuile et des amphores contenant des immatures. Certaines de ces pratiques funéraires (coffrage tuile, amphore) encore imprégnées de culture romaine sont datées des IV^e-V^e siècles, le cimetière ayant été utilisé jusqu'au VII^e siècle. Les études anthropologiques complémentaires livreront des informations statistiques précieuses sur la population de l'époque.

1, 2, 3 Lyon, place Wernert © Romain Etienne Item, Inrap




LE GÉNÉRIQUE

DÉPARTEMENT Rhône	Catherine Bourdaud'hui Christine Bonnet (céramologue)	Judith Falletto Odile Franc (géomorphologue)	Jean-Marc Lurol Camille Mangier (topographe, SIG)
AMÉNAGEUR Groupe LEM	Christian Cécillon (numismatique)	Angeline Frecon Franck Gabayet Cyril Gaillard	Dominique Marchianti Guillaume Martin Catherine Plantevin
NATURE DE L'AMÉNAGEMENT Projet immobilier	Hélène Civalleri Marie-Paule Clément- Pallu de Lessert Fabrice Chevreuse Sylvie Cocquerelle	Emmanuelle Gianola Jean-Luc Gisclon (anthropologue)	Frédéric Pont Mikaël Rouzic (anthropologue responsable de secteur)
RESPONSABLE SCIENTIFIQUE Emmanuel Ferber, Inrap	Camille Colonna (anthropologue)	Stéphane Harlé Alban Horry (céramologue)	Aurélien Savignat Zinedine Sekhari Marie-Laure Thierry
ÉQUIPE Éric Bayen Guilhem Bernoux Frédérique Blaizot (anthropologue)	Patricia Constantin Sylvaine Couteau (topographe)	Marie-Hélène Jamois Elsa Jovenet (anthropologue)	Ivy Thomson (anthropologue)
	Priscillia Debouige Marielle Delemont (anthropologue)	Laurence Kuntz Dominique Lalaï (archéozoologue)	Aude Valérien Antoine Valois Nathalie Valour Wocjeh Widlak
	Éric Durand	Yann Lozahic (anthropologue)	

Rencontres autour des fouilles d'un camp romain

Avant la construction par l'ADAPEI (Association départementale de parents et d'amis des personnes handicapées mentales) de la Drôme d'un institut médico-éducatif (IME), l'Inrap a conduit une fouille préventive sur le plateau de Lautagne, au sud de Valence (Drôme). L'objectif de cette opération était d'étudier les vestiges d'un camp militaire romain du 1^{er} siècle avant notre ère. Mais elle a aussi donné lieu à un autre projet : sept jeunes âgés de 14 à 21 ans, membres de l'activité journal de l'IME ADAPEI26-Les Colombes de Montéleger, ont été initiés à l'archéologie et ont suivi les travaux des chercheurs d'octobre à décembre. Au programme : visite guidée du chantier de fouilles, ateliers (céramique, mosaïque, création d'un bouclier gaulois...), rencontre du personnel du centre de recherches de l'Inrap à Valence et lavage de mobilier archéologique, visites des musées de Valence et de Saint-Romain-en-Gal. Les jeunes ont présenté leurs travaux dans le journal de l'IME et le magazine de l'ADAPEI. En fin d'année, une exposition a été organisée avec l'école primaire de Montéleger.



- 1 Fossé en V du camp romain dont le comblement a été extrait. © Christel Fraisse, Inrap
- 2 Après la visite de la fouille en cours de décapage, les jeunes ont pu utiliser la truelle et le pinceau pour fouiller des vestiges enfouis dans du sable. © Christel Fraisse, Inrap
- 3 À l'IME, remontage d'une copie d'un vase néolithique avec l'aide de Christine Ronco, archéologue Inrap. © Christel Fraisse, Inrap

Ils en parlent...

« La réussite est d'avoir transformé une obligation légale en un projet positif pour les jeunes. »

Jean-Luc Chorier
Président de l'ADAPEI de la Drôme

Christine Ronco,
Responsable d'opération, Inrap

Documenter la création de la ville de Valence

« Sur le plateau de Lautagne, on sait par de précédentes recherches que six camps militaires romains se sont succédé durant le 1^{er} siècle avant notre ère. Notre fouille a porté sur une partie du sixième, dont la surface totale imposante – 30 à 45 hectares – laisse supposer la présence de deux légions, soit environ 10 000 hommes. Nous avons étudié le fossé défensif délimitant ce camp au sud sur 134 m, pour une longueur totale estimée à environ 740 m, ainsi que sa porte d'entrée sud. Ce type de fossé était creusé par les légionnaires dès leur arrivée – un travail colossal – et souvent associé à des tours. Nous n'avons pas retrouvé le talus qui le complétait, probablement surmonté d'une palissade et d'un chemin de ronde. Le camp a été établi entre 70 et 50 avant notre ère et semble avoir été occupé brièvement, de quelques semaines à quelques mois. Bien qu'aucune bataille n'ait été décrite à cet endroit, il s'agirait d'un camp de campagne. Nous espérons que les données recueillies permettront de l'inscrire dans le schéma général de la conquête romaine et, au plan local, de documenter la création de la ville de Valence, qui reste encore à préciser. »

Rodrigue Chabrerat,
Directeur de l'IME
ADAPEI26-Les Colombes

Un beau projet cité par les médias locaux

« Nous avons évoqué avec l'Inrap la possibilité d'associer les enfants de l'IME aux recherches archéologiques. Nous nous demandions comment aborder cette discipline scientifique mais les animations et les nombreux supports pédagogiques proposés nous ont rassurés. De fait, la capacité des archéologues à se mettre à la portée des jeunes de 14 à 20 ans, dont certains ne savent pas lire, a tout de suite suscité leur intérêt et leur compréhension de notions un peu abstraites. Ils ont particulièrement apprécié la découverte de ce qu'on peut trouver dans le sous-sol, déposé par des personnes longtemps avant nous. Certains étaient plus attirés par le côté terrain, notamment les engins, et d'autres, par les ateliers et l'aspect créatif. Au travers de ces échanges avec les chercheurs, de nouveaux savoirs ont été acquis, puis restitués aux autres jeunes de notre établissement. La réussite de ce beau projet a même été citée par les médias locaux ! »

Jean-Luc Chorier,
Président de l'ADAPEI
de la Drôme

Un partenariat réussi

« Le fait d'inclure les personnes handicapées aux activités de tous est une composante essentielle des actions de l'ADAPEI. Cependant, nous n'aurions pas spontanément pensé aux recherches archéologiques. La réussite de ce partenariat avec l'Inrap, c'est d'avoir transformé une obligation légale en un projet positif pour les jeunes. La rencontre entre le monde de l'archéologie et celui des handicapés n'était pas évidente au départ. C'est une bonne surprise pour nous, qui tient beaucoup au fait que l'Inrap était partie prenante de ce projet à nos côtés. Elle nous prouve qu'il ne faut pas hésiter à se lancer. J'espère maintenant pouvoir donner une suite à cette initiation, peut-être en installant dans notre nouvel établissement une vitrine qui ferait le lien entre passé et présent, par des photos ou des objets... »

Centre Île-de-France

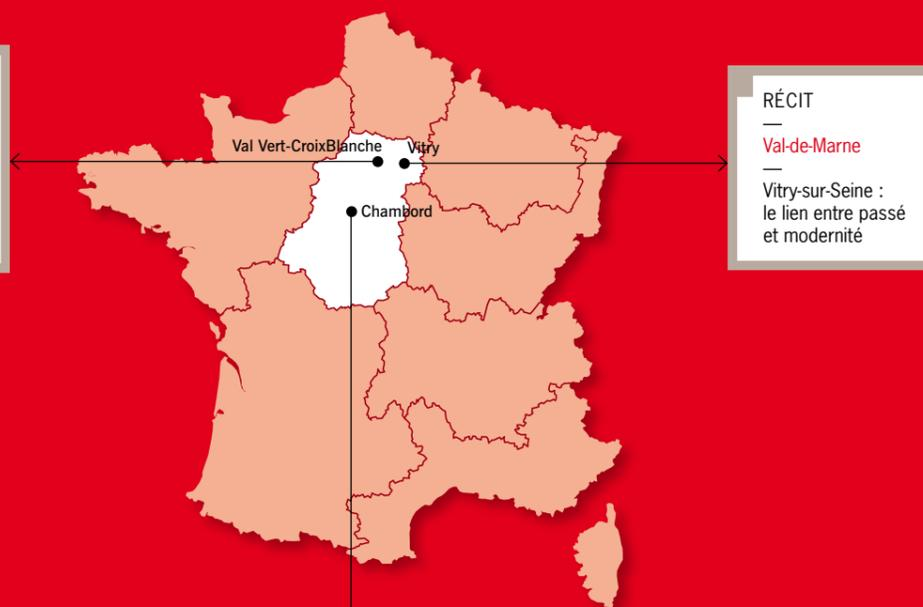
Direction interrégionale
Pantin

Directrice interrégionale
Marie-Christiane Casala

6 centres de recherches
archéologiques (La
Courneuve, Pantin, Croissy-
Beaubourg, Chartres,
Saint-Cyr-en-Val, Tours)

362 agents

DIAGNOSTIC
—
Essonne
—
Une procédure
de prévention
des risques
pyrotechniques



RÉCIT
—
Val-de-Marne
—
Vitry-sur-Seine :
le lien entre passé
et modernité

DÉCOUVERTE
—
Loir-et-Cher
—
L'histoire
des jardins
de Chambord

DIAGNOSTIC

« Une société de déminage, mandatée par l'aménageur, a accompagné les archéologues et le topographe. »

Diane Casadéi
Délégué Dast
Inrap Centre-île-de-France

Une procédure de prévention des risques pyrotechniques

En 2016, l'Inrap a été désigné pour pratiquer les diagnostics archéologiques préalables à l'aménagement de la ZAC de Val Vert-Croix-Blanche, dans l'Essonne, confié à la société Sorgem par la Communauté de communes du Val d'Orge (Plessis-Pâté, Sainte-Geneviève des Bois et Fleury-Mérogis). Les archéologues interviennent régulièrement depuis dix ans sur ce territoire qui a livré des vestiges d'occupation de toutes les périodes, du Mésolithique au Moyen Âge. Le diagnostic de 2016 a porté sur une surface de 35 hectares, première phase d'un aménagement total de 65 hectares.

« La particularité de la parcelle tenait au fait qu'elle était voisine de l'ex-base aérienne de Brétigny-sur-Orge. Comme presque tous les aérodromes français, celui-ci a été fortement bombardé en 1944, explique Diane Casadei, déléguée au directeur adjoint scientifique et technique de l'Inrap Centre-Île-de-France. Pour garantir la sécurité des archéologues de l'Institut durant les 25 jours d'intervention, nous avons élaboré et mis en œuvre une procédure de prévention adaptée, en concertation avec la direction régionale des Affaires culturelles et l'aménageur. » Avant le démarrage du chantier, une analyse des archives et d'anciennes photographies aériennes a été réalisée. Elle a permis d'estimer le risque et de le situer sur l'emprise de diagnostic. Puis, suivant les recommandations du conseiller sécurité prévention de la direction interrégionale, une société spécialisée de déminage a été mandatée par la société Sorgem pour accompagner les quatre archéologues et le topographe sur le terrain. Son rôle consistait à détecter, en amont de la réalisation des tranchées et à l'aide d'un géoradar, d'éventuels engins de guerre. Cette détection a permis de matérialiser plusieurs cibles sur le terrain et de positionner les tranchées en dehors des zones à risque.

Responsable d'opération pour ce diagnostic : Vincent Damour, Inrap

L'histoire des jardins de Chambord

Propriété de l'État, classé au patrimoine mondial de l'Unesco, le château de Chambord est un monument emblématique de la Renaissance française. L'établissement public qui en assure la gestion souhaite réaménager les abords de l'édifice et restituer aux visiteurs le jardin formel et la grande perspective dans leur état du XVIII^e siècle. En préalable à ces aménagements, l'Inrap a réalisé une fouille archéologique prescrite par l'État sur l'emprise de ces jardins. Cette opération visait, par le recueil des données archéologiques, à documenter l'histoire des jardins et l'évolution du site de Chambord. La prise en compte de ces informations scientifiques dans la réalisation des nouveaux jardins garantira l'authenticité du projet. La démarche adoptée consistait à croiser archives, plans anciens et gravures avec des méthodes de pointe comme les prospections géophysiques et géotechniques, les analyses des sédiments prélevés en profondeur par carottage et les sondages profonds. Elle a permis de fournir des données inédites concernant l'évolution de l'environnement proche du château dont les jardins successifs qui ont précédé la configuration actuelle à partir du XVI^e siècle.

- 1 Décapage réalisé à la pelle mécanique © Inrap
 2, 3 Fouille et relevés en cours © Jean-Louis Bellurget, Inrap



LE GÉNÉRIQUE

DÉPARTEMENT
Loir-et-Cher

AMÉNAGEUR
Établissement public du
domaine de Chambord

NATURE DE
L'AMÉNAGEMENT
Restauration
des jardins

RESPONSABLE
SCIENTIFIQUE
Simon Bryant, Inrap
Avec le concours
de Cécile Travers,
spécialiste des jardins
Archéoverde

ÉQUIPE
Pierre Mahy
Berhanu Wedajo
Fayçal Ben Nejma
(topographes)

Philippe Gardère
(géomorphologue)
Amélie Laurent-Dehecq
(CG45, prospections
par pénétromètre)
Delphine Barbier-Pain
(palynologue)
Frédéric Pasquier
Marie-Paule Clément-
Pallu-de-Lessert
Yonn Lozahic
Christophe Bours
Éric Champault

Pascal Juge
Nicolas Holzem
Jérôme Tricoire
Sandrine Bartholome
Matthieu Houdayer
Alexandre Fontaine
Géraldine Thiery
(techniciens)
Florence David
(DAO PAO)
Bénédicte Pradat
(carpologie)

Vitry-sur-Seine : le lien entre passé et modernité

Le Grand Paris Express va déterminer durablement les modes de vie des Franciliens, les mobilités dans la métropole et l'attractivité internationale de la région capitale. Avec la construction de 68 gares et 200 kilomètres de lignes, le chantier de ce nouveau métro du Grand Paris offre une occasion unique de redécouvrir l'histoire du territoire régional. C'est le cas à Vitry-sur-Seine (Val-de-Marne) où, sur prescription de l'État, une équipe de l'Inrap a fouillé durant trois mois un vaste site de 4 400 m², à l'emplacement de l'une des futures gares. Elle a étudié les vestiges d'un cimetière utilisé entre le IV^e et le VIII^e siècle, période qui correspond aux débuts du christianisme en Île-de-France. La prescription portait également sur la « maison des Lierres », une construction bourgeoise de la fin du XVII^e-début XVIII^e. Durant ces opérations, des visites du chantier archéologique ont été organisées, notamment pour de nombreux enfants des écoles voisines.



Ils en parlent...

« Nous avons besoin de l'histoire pour construire notre avenir. »

Jean-Claude Kennedy
Maire de Vitry-sur-Seine

Philippe Yvin,
Président du directoire de la Société
du Grand Paris

Nourrir le projet culturel de la Société du Grand Paris

Les aménagements du Grand Paris Express s'inscrivent dans une longue histoire de l'occupation, de l'exploitation et de l'aménagement du territoire, depuis la Préhistoire jusqu'à nos jours. Aussi, je me réjouis qu'ils soient l'occasion de nouvelles recherches archéologiques dans le cadre du partenariat conclu avec l'Inrap en 2014. L'Institut a la capacité de mobiliser des spécialistes de toutes périodes et toutes disciplines, dans le respect des délais et de nos engagements auprès des collectivités et de l'État. Il sait aussi coopérer avec les archéologues des collectivités locales franciliennes. À Vitry, nous avons constaté le succès des visites organisées sur le chantier de fouilles. Bien plus qu'une simple curiosité, il faut y voir l'expression concrète du lien citoyen, du récit essentiel et émotionnel, porté par l'archéologie préventive. C'est pourquoi j'ai souhaité que la coopération entre nos deux établissements, au-delà de sa dimension scientifique, nourrisse également en profondeur le projet culturel de la Société du Grand Paris.

Sébastien Poignant,
Responsable d'opération, Inrap

Documenter les pratiques funéraires entre la fin de l'Antiquité et le haut Moyen Âge

« À Vitry, nous avons mis au jour des sépultures datant du IV^e au VII^e siècle, d'une grande variété d'architecture : coffres en pierre, en tuiles, en bois, sarcophages en plâtre... Leur étude approfondie en laboratoire nous apprendra beaucoup sur l'évolution des pratiques funéraires dans cette période de transition entre la fin de l'Antiquité et le haut Moyen Âge, où commencent à se diffuser les rituels chrétiens qui prévaudront ensuite. Quant à la « maison des Lierres », elle appartenait sans doute à l'un des nombreux pépiniéristes installés sur la commune à la fin du XVII^e et au début du XVIII^e siècle, dont l'activité approvisionnait tous les châteaux environnants. Nous avons retrouvé les aménagements paysagers et hydrauliques autour de la maison, notamment un judicieux système de distribution d'eau caractéristique des innovations techniques de l'époque. Sous la cour, nous avons dégagé un réseau de caves datant du Moyen Âge tardif, dont l'utilisation reste à préciser. »

Restituer les connaissances aux habitants

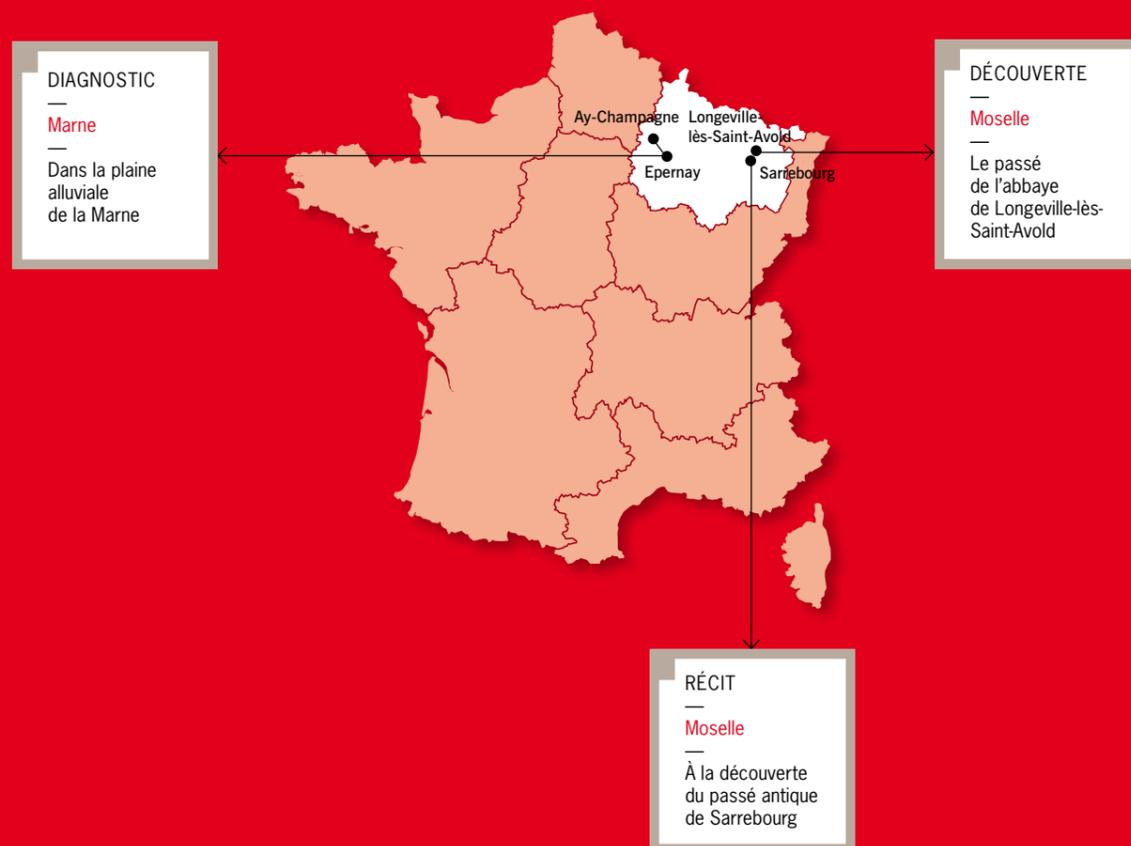
Non seulement les découvertes archéologiques enrichissent les connaissances scientifiques, mais elles permettent aux habitants de Vitry de comprendre leur propre histoire et de l'inscrire dans celle, plus large, de l'humanité. Les fouilles réalisées à l'occasion de la construction de la future gare du Grand Paris Express ont apporté des données nouvelles que nous aimerions restituer aux habitants, peut-être au sein de la « Maison des projets » qui va être construite sur le site. L'archéologie a aussi beaucoup à nous apprendre en termes d'aménagement. Pourquoi les précédents occupants se sont-ils implantés ici, au pied d'un plateau et en bord de Seine ? Comment se protégeaient-ils des crues ? Comment utiliser ce savoir dans nos projets urbains ? Nous avons besoin de l'histoire pour construire notre avenir. Nous partageons cette vision avec l'Inrap et considérons comme essentiel le fait que l'archéologie préventive, mission de service public, soit mise en œuvre par un établissement public.

1 Vue générale du chantier de fouille en cœur de ville. © Denis Gliksman, Inrap

2, 3 L'anthropologue fouille le cimetière du premier Moyen Âge. © Denis Gliksman, Inrap

Grand Est nord

Direction interrégionale Metz
Directeur interrégional Claude Gitta
4 centres de recherches archéologiques (Reims, Saint-Martin-sur-le-Pré, Metz, Ludres)
207 agents



DIAGNOSTIC

Dans la plaine alluviale de la Marne

Avant l'aménagement d'une base de loisirs, précédé par l'exploitation d'une carrière de matériaux alluvionnaires par la société Cemex Granulats, l'Inrap a réalisé à la demande de l'État le diagnostic archéologique du site. 65 hectares, situés sur le territoire des communes d'Ay-Champagne et d'Epernay, ont été sondés en deux temps : 40 hectares en 2015 et 25 en 2016.

« Axes naturels de communication, ces plaines alluviales ont régulièrement attiré les communautés humaines. »

Sylvain Canet
Responsable d'opération
Inrap

« Nous nous trouvons ici au pied de la montagne de Reims, sur une partie de la plaine alluviale de la Marne encore jamais aménagée, donc peu étudiée sur le plan archéologique, détaille Sylvain Canet, responsable d'opération. Riches en gibier qui venait s'y abreuver, axes naturels de communication, ces plaines alluviales ont régulièrement attiré les communautés humaines, jusqu'au moment où les évolutions climatiques et les inondations des zones basses les poussaient à s'éloigner vers les hauteurs. Il n'est donc pas étonnant que de nombreux vestiges aient été identifiés sur le site, témoignant d'occupations à différentes périodes depuis le Mésolithique ancien. Pour la partie sondée en 2016, une fosse datée de 8700 à 8560 avant notre ère a ainsi été retrouvée, qui servait soit au piégeage d'animaux, soit au stockage des ressources. Le mobilier découvert dans un paléosol indique également une occupation du Néolithique final et du début de l'âge du Bronze, avec peut-être la présence d'un grand bâtiment. L'occupation suivante est de caractère funéraire et remonte au Bronze moyen, une période que l'on connaît encore mal en Champagne : une incinération, datée de 1630 à 1500 avant notre ère a été mise au jour, ainsi qu'un enclos de 12 m de diamètre contenant deux inhumations, dont l'une est datée entre 1620 à 1460 avant notre ère. À quelques centaines de mètres de là, un autre enclos plus petit renfermait deux inhumations, non datées. Toutes les inhumations sont en position latérale fléchée. Enfin, des indices d'habitats protohistoriques ont été repérés, ainsi que ceux d'une occupation romaine dans le prolongement de celle mise au jour en 2015, avec des vestiges funéraires discrets du 1^{er} siècle avant notre ère et un petit dépôt monétaire isolé. »

Responsable d'opération pour ce diagnostic : Sylvain Canet, Inrap

Le passé de l'abbaye de Longeville-lès-Saint-Avoid

Durant deux mois, l'Inrap a étudié le site de l'ancienne abbaye bénédictine de Saint-Martin de Glandières, dominant le village de Longeville-lès-Saint-Avoid. Cet établissement aurait été fondé, selon les sources écrites, à l'époque mérovingienne et a perduré jusqu'en 1791. Son enceinte fortifiée abrite près de 6 hectares de terrain, dont 11 600 m² ont été fouillés au niveau de deux terrasses proches des bâtiments conventuels. Dans cette emprise, les archéologues ont trouvé nombre de vestiges de la période moderne, mais aussi d'autres plus anciens (X^e-XII^e siècle et XV^e-XVI^e siècle), en particulier des bâtiments peut-être destinés à loger le personnel de l'abbaye, une carrière de grès exploitée dès cette période, ainsi qu'un réseau hydraulique très élaboré alimentant différents secteurs de l'abbaye. Enfin, la fouille a livré un objet rare : un sceau de bulle papale au nom du Pape Adrien IV (1154-1159), sans doute apposé à un parchemin aujourd'hui disparu. L'ensemble de ces découvertes donne l'image d'une riche abbaye développant dès le Moyen Âge des activités économiques diversifiées : agriculture, exploitation de carrière et vraisemblablement production viticole.

- 1 Assiette en faïence du XVIII^e siècle découverte dans le comblement inférieur d'une des caves modernes © Franck Verdelet, Inrap
- 2 Pot en grès provenant de la couche inférieure de comblement d'une cave de la période moderne © Franck Verdelet, Inrap
- 3 Revers d'une bulle en plomb du pape Adrien IV (1154-1159) découverte à proximité des carrières de grès et des bâtiments médiévaux © Franck Verdelet, Inrap
- 4 Pot et couvercle en céramique grise cannelée provenant d'un des bâtiments de la zone médiévale © Franck Verdelet, Inrap
- 5 Ensemble de canalisations en grès et de bassins assurant la distribution en eau potable de l'abbaye à la période moderne © Yannick Milerski, Inrap
- 6 Dépôt d'un pot tripode en céramique glaçurée découvert sous le foyer d'un des bâtiments de la zone médiévale © André Glad, Inrap

LE GÉNÉRIQUE

DÉPARTEMENT

Moselle

AMÉNAGEUR

UGECAM

NATURE DE

L'AMÉNAGEMENT

Maison d'accueil

spécialisé et foyer

médicalisé

RESPONSABLE

SCIENTIFIQUE

Marie Frauciel

ÉQUIPE

Lucie Amami

Xavier Antoine

Jean-Charles Barron

Rachel Bernard

Anais Champougny

Laurent Delaunay Jacky

Dolata

Valérie Duvette

Thomas Ernst

Marie Frauciel

Nathalie Froeliger

André Glad

Régis Haverbeque

Philippe Klag

Rémy Jude

Jean-Denis Laffite

Yannick Milerski

Lino Mocci

Ronald Schwerdtner

Julian Wiethold

Sandrine Zanatta-Weber



1



2



3



4



5



6

À la découverte du passé antique de Sarrebourg

La ville de Sarrebourg a confié à la Solorem la reconversion de l'ancien quartier militaire Gérôme en quartier d'habitat de grande qualité environnementale. En préalable aux travaux, une fouille archéologique a été prescrite par l'État sur un hectare, soit un dixième de la surface du site. L'équipe de l'Inrap a mis au jour un tronçon de la voie romaine impériale qui reliait la vallée rhénane à la Moselle en passant l'agglomération antique de *Pons Saravi* (le pont sur la Sarre). Surtout, elle a étudié la nécropole antique qui s'est développée le long de la voie et a été utilisée jusqu'au IV^e siècle. Des dizaines de sépultures ont pu être dégagées. Enfin, deux puits ont été en partie fouillés, dont l'un servait de glacière à l'époque romaine. La mairie et le musée du pays de Sarrebourg se sont beaucoup investis avec l'Inrap pour permettre aux riverains de suivre régulièrement les découvertes et de visiter le chantier.



- 1 Fouille d'une sépulture
© Nicolas Meyer, Inrap
- 2 JNA 2016 : Portes ouvertes de la fouille de Sarrebourg.
© Estelle Bénistant, Inrap
- 3 Fibule cruciforme du IV^e siècle
© Christèle Bailly-Ducros, Inrap

Ils en parlent...

« À Sarrebourg, l'archéologie est une nécessité bien vécue. »

Camille Zieger
Premier adjoint au maire de Sarrebourg

Camille Zieger
Premier adjoint au maire de Sarrebourg, chargé de l'urbanisme, des affaires domaniales, du patrimoine et de la démocratie participative

Des habitants férus d'histoire
« L'aménagement de l'écoquartier Gérôme est une opération emblématique de la ville et nous attendions avec impatience et curiosité les résultats de la fouille archéologique. Cependant, nous ne nous attendions pas à l'existence de vestiges aussi intéressants. Rapidement, l'idée est venue d'ouvrir le site à la population, sachant qu'il était fermé depuis 1870, date où les Allemands y avaient installé une base militaire. C'était l'occasion pour les Sarrebourgeois de découvrir la nécropole. Les archéologues de l'Inrap ont préparé le chantier pour que les sépultures soient visibles. L'opération portes ouvertes a été inaugurée par les sept conseils de quartier (soit environ 180 personnes) invités la veille en avant-première. Le lendemain, malgré une météo peu favorable, ce sont 1 300 visiteurs qui se sont présentés ! Il faut dire que notre territoire compte de nombreux vestiges et certains habitants sont très férus d'histoire. Mais ce succès montre bien la volonté de la population de s'approprier un quartier à la fois ancien et

nouveau. Symboliquement, c'est important. Nous avons également proposé au conseil municipal des enfants une initiation à l'archéologie avec un chercheur de l'Inrap. À Sarrebourg, l'archéologie est une nécessité bien vécue : nous avons toujours réussi à composer avec cette contrainte. Les recherches alimentent sans cesse la connaissance de notre passé et la population y est très attentive, pour peu qu'on lui restitue les données. À cet égard, nous remercions l'Inrap qui a été à l'initiative de la communication. »

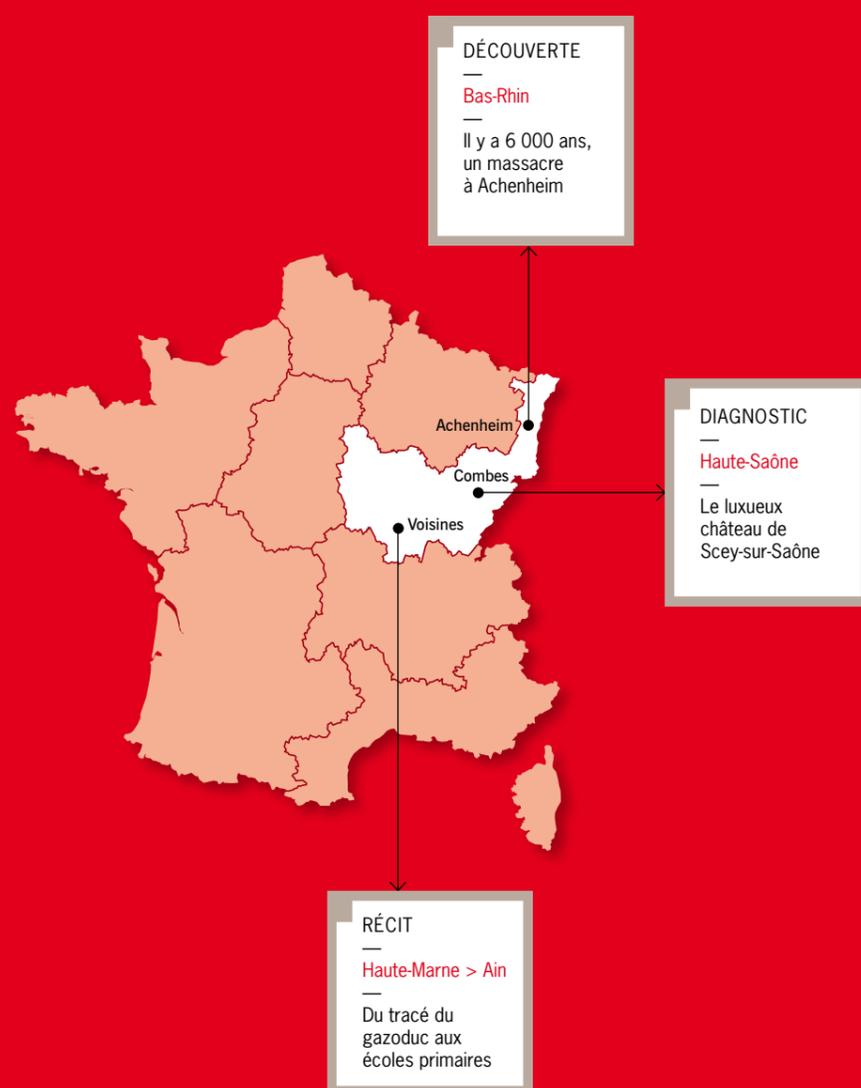
Caroline Roelens-Duchamp
Conservateur du musée du Pays de Sarrebourg et du Parcours Chagall

S'associer à la valorisation des fouilles
« En tant que musée d'archéologie, il est de notre rôle de montrer l'actualité de la région et de faire le lien entre les collections anciennes et les recherches d'aujourd'hui. C'est pourquoi nous avons tout de suite souhaité nous associer à la valorisation des fouilles de l'Inrap. Le site n'étant pas accessible en permanence pour des raisons de sécurité, une autre solution a été trouvée : nous avons créé les « rencontres archéologiques », un rendez-vous donné au public tous les quinze

jours, le vendredi en fin de journée, avec le responsable d'opération de l'Inrap. Il faisait le point sur l'avancement des recherches à l'aide de photos et répondait aux questions des participants. Surtout, il exprimait bien les interrogations scientifiques qui émergent toujours lors de telles opérations. Ces rencontres ont beaucoup plu et ont contribué ensuite au succès de la journée portes ouvertes, puis des animations proposées par le musée lors des Journées nationales de l'archéologie. À cette occasion, nous avons organisé une conférence, ainsi que des ateliers pour les plus jeunes. Nous avons un public fidèle très intéressé par la discipline et notre audience s'est élargie grâce à ces différents événements qui permettent de montrer combien les connaissances évoluent. Il y a maintenant une forte attente sur l'arrivée du mobilier archéologique, que nous espérons obtenir en dépôt après le temps nécessaire aux études. »

Grand Est sud

Direction interrégionale
Dijon
Directeur interrégional
Hans de Klijn
4 centres de recherches
archéologiques (Strasbourg,
Dijon, Passy, Besançon)
155 agents



DIAGNOSTIC

« Le diagnostic archéologique était déterminant et nous l'avons demandé très en amont de notre projet. »

Carmen Friquet
Présidente de la communauté de communes

Le luxueux château de Scey-sur-Saône

La communauté de communes des Combes (Haute-Saône) est propriétaire d'une friche industrielle de 10 hectares à l'entrée du bourg de Scey-sur-Saône.

« Nous souhaitons en urbaniser une partie et réserver le reste à des espaces naturels. Le diagnostic archéologique était donc déterminant et nous l'avons demandé très en amont de notre projet, indique Carmen Friquet, présidente de la communauté de communes. Nous savions qu'il pouvait être positif car la zone concernée correspond à l'emplacement de l'ancien château du XVIII^e, incendié en 1795, dont il ne subsiste rien de visible. » De fait, les archéologues ont retrouvé les fossés et les maçonneries des divers états du château, qui occupent la majeure partie de l'emprise du projet. Les vestiges apparaissent souvent à faible profondeur (20 cm) et permettent de retracer les grandes lignes de l'évolution du site castral entre le XII^e et le XVIII^e siècle. « Entre 1697 et 1720, toutes les élévations qui coexistaient jusque-là ont été rasées pour laisser place à une luxueuse résidence, édifiée en 1700-1701 pour l'abbé de Luxeuil et de Saint-Paul de Besançon (deux des trois plus importantes abbayes de Franche-Comté) », rapporte Valérie Viscusi, responsable d'opération. Le bâtiment s'élevait sur une terrasse paysagée en bordure de Saône. Il s'inspirait du palais du Luxembourg dont il reprenait le plan en « U », l'avant-corps à dôme, la balustrade qui couronne l'élévation et les arcades cintrées du rez-de-chaussée. Dans l'aile sud, occupée par l'orangerie, les archéologues ont identifié le système de chauffage central ainsi que les sols peints de faux carrelage noir et blanc.

« Le souvenir de ce château a subsisté depuis la Révolution et les Sceycolais y sont très attachés, témoigne Carmen Friquet. C'est pourquoi nous avons demandé à l'Inrap de programmer, pendant les Journées européennes du Patrimoine, une conférence publique sur les résultats de leurs recherches. Très disponibles, les archéologues ont su partager avec passion leurs découvertes. »

Responsable d'opération pour ce diagnostic : Valérie Viscusi, Inrap

Il y a 6 000 ans, un massacre à Achenheim

Les vestiges d'un massacre remontant à plus de six mille ans ont été découverts à Achenheim, lors de la fouille d'un site du Néolithique moyen (4400 à 4200 avant notre ère). À l'intérieur d'une enceinte défensive, matérialisée par un vaste fossé protégeant plus de 300 silos de stockage de céréales, un dépôt de restes humains (cinq hommes et un adolescent) a été trouvé. Les squelettes, jetés au fond d'un silo, étaient complets et présentaient de nombreuses fractures au niveau des jambes, des mains, des pieds, des côtes, des clavicules, du crâne et des mandibules. Trois membres supérieurs gauches d'adultes et un bras d'immature coupé à mi-humérus, identifiés comme des trophées guerriers pris sur les cadavres ennemis, gisaient au milieu des corps. Les blessures et mutilations ont été infligées *perimortem*. Les corps et les membres coupés ont été déposés lors d'un épisode unique. Cet épisode de violence collective rappelle celui, daté de la même période, découvert à Bergheim en 2012 : dans une fosse gisaient huit individus déposés simultanément et sept membres supérieurs gauches amputés au niveau du bras. Depuis quelques années, la recherche s'intéresse fortement à ces cas de violence extrême, peut-être assimilables à des rites guerriers, au cours du Néolithique.

- 1 Le dépôt de la fosse 124 en cours de fouille © Philippe Lefranc, Inrap
- 2 Vue du profil transversal en V du fossé d'enceinte © Philippe Lefranc, Inrap
- 3 Vue du dépôt 124 © Philippe Lefranc, Inrap

LE GÉNÉRIQUE

DÉPARTEMENT
Bas-Rhin

RESPONSABLE
SCIENTIFIQUE
Philippe Lefranc

ÉQUIPE
Fanny Bricka
Fanny Chenal
(anthropologie)

Schneider-Schwien
(géomorphologie)

AMÉNAGEUR
Privé

ANTHROPOLOGUE
Fanny Chenal

Heidi Cicutta
Patrick Clerc
Christophe Grazzi
Matthieu Michler
Laure Sornin-Petit
Nathalie

Jean-Luc Wüttmann
(topographie)
Lino Mocci
Ronald Schwerdtner
Julian Wiethold
Sandrine Zanatta-Weber

NATURE DE
L'AMÉNAGEMENT
Extension d'un
lotissement



Du tracé du gazoduc aux écoles primaires

La construction, par GRTgaz, de l'artère du Val de Saône, un gazoduc de 1,2 m de diamètre et de 188 km de long entre les sites de Voisines (Haute-Marne) et de Etrez (Ain), s'inscrit dans la suite de la réalisation des gazoducs majeurs des Hauts de France II et de l'Arc de Dierrey, pour lesquels GRTgaz avait déjà sollicité l'Inrap. Après la phase de diagnostics archéologiques sur l'intégralité du tracé (2015-2016), 37 fouilles ont été réalisées, majoritairement en 2016, dont 15 dans la partie bourguignonne. Elles ont livré d'importantes découvertes sur toutes les périodes chronologiques. Pour associer les riverains à ces recherches, GRTgaz et l'Inrap ont organisé des visites de plusieurs chantiers durant les Journées nationales de l'archéologie de 2016. De plus, une archéologue de l'Inrap est intervenue dans les écoles concernées par le tracé, pour la plus grande satisfaction des enseignants et des enfants. Bientôt, un livret de la collection « Mémoires de fouilles », coédité par l'aménageur et l'institut, restituera au niveau national les résultats archéologiques liés aux aménagements de GRTgaz au cours des 40 dernières années.



- 1, 2 Portes ouvertes à Beire-le-Chatel au moment des JNA. © Com'Air, Inrap
3 Les archéologues ont présenté l'archéologie préventive dans les écoles proches du tracé. © Inrap

Ils en parlent...

« L'Inrap sait engager les équipes nécessaires pour tenir le planning. »

Rodolphe Libosvar
Directeur du projet Val de Saône
GRTgaz

Rodolphe Libosvar
Directeur du projet Val de Saône,
GRTgaz

Partager les découvertes avec les riverains

« Le partenariat déjà ancien avec l'Inrap nous permet de bien organiser les travaux d'archéologie préventive. C'est un point essentiel pour nous car ceux-ci doivent être terminés avant que soit engagée la réalisation de nos ouvrages, dont les délais de réalisation peuvent être serrés et sur laquelle nous ne pouvons pas nous permettre de retard. J'ai constaté que l'Inrap savait engager les équipes nécessaires pour tenir le planning, y compris en plein hiver, et je veux remercier les archéologues qui s'attachent à respecter scrupuleusement nos engagements, tant en termes de délais qu'en terme de préservation des terres agricoles. C'est d'autant plus important pour nous que le diagnostic archéologique est souvent la première concrétisation visible de notre projet pour les habitants des communes traversées. L'Inrap nous a aussi beaucoup aidés à partager avec les riverains les découvertes réalisées près de chez eux pour leur restituer une partie de leur passé. Cette démarche, qui nous tenait à cœur, a rencontré beaucoup de succès. »

Stéphanie Morel
Responsable d'opération, Inrap

Une riche occupation de la Préhistoire à l'Époque moderne

« Les opérations archéologiques ont mis en évidence une occupation humaine relativement riche depuis la Préhistoire jusqu'à l'Époque moderne. Nous avons pu étudier des zones que nous connaissions peu, comme le nord de la Côte-d'Or ou le sud de la Haute-Marne par exemple. Parmi les découvertes les plus importantes figure une nécropole protohistorique étudiée à Lux, composée de trois tumulus (fin de l'âge du Bronze et début de l'âge du Fer), d'une crémation (premier âge du Fer) et de deux enclos quadrangulaires (second âge du Fer). Elle apporte de nombreuses informations sur la réfection et l'entretien de ces monuments, comme sur l'évolution des pratiques funéraires durant ces périodes. À Beire-le-Chatel, près de Dijon, la *pars rustica* d'une villa gallo-romaine, occupée de la fin du 1^{er} siècle avant notre ère jusqu'au 11^e siècle après, a été fouillée. À Broin, c'est un atelier de tuiliers-potiers des 11^e et 13^e siècles de notre ère qui a été identifié. Quatre fours ont été relevés ainsi que les vestiges d'au moins deux bâtiments de séchage. »

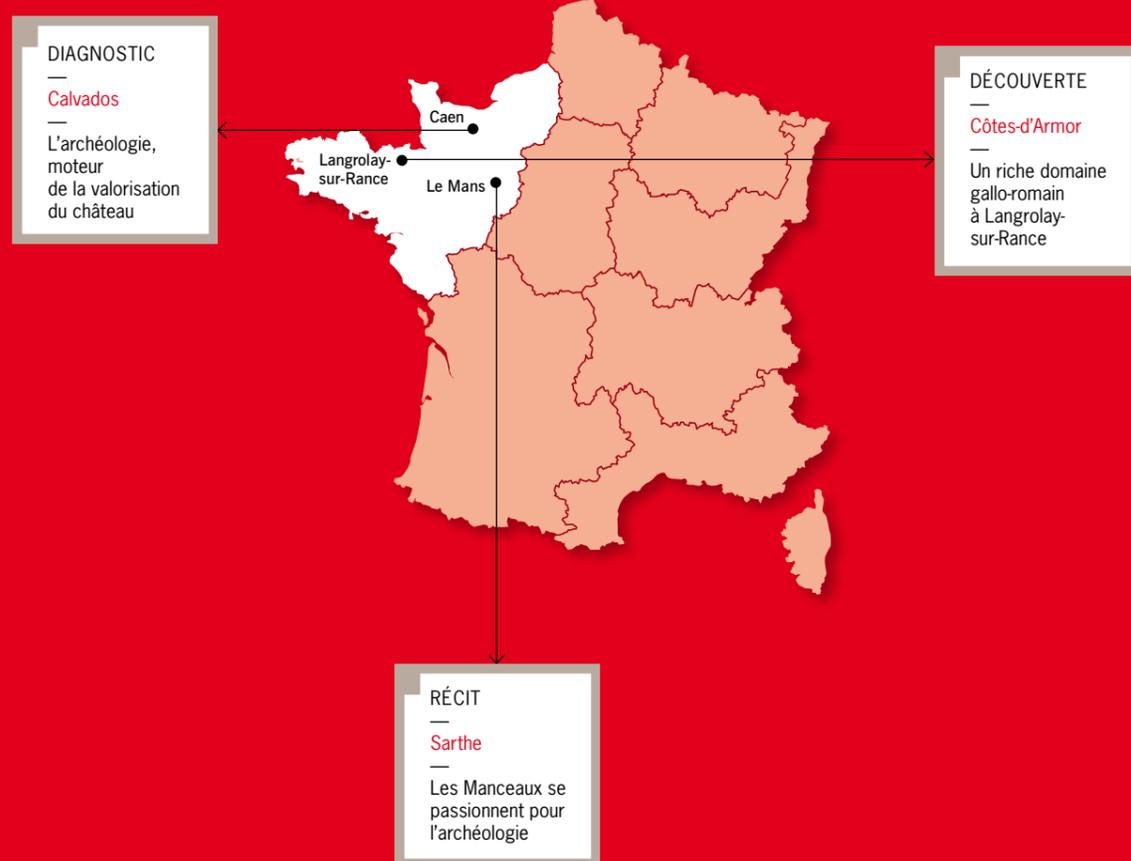
Véronique Bourson
Archéologue, Inrap

Présenter l'archéologie aux élèves des écoles

« GRTgaz a proposé à l'Inrap une intervention conjointe dans les écoles proches du tracé du gazoduc afin de présenter d'une part l'entreprise et son projet de construction, d'autre part l'archéologie préventive et les découvertes réalisées. J'ai ainsi visité neuf classes différentes, de niveau CM1-CM2, durant un mois, à raison d'une demi-journée par classe. Je leur ai expliqué avec des photos nos métiers, nos méthodes, les grandes périodes, le mobilier archéologique... Je montrais une carte générale du tracé du gazoduc avec la mention des indices de toutes les périodes, puis une carte ciblée sur leur commune, où ils reconnaissaient leur environnement. Nous avons terminé avec un jeu autour d'une grande bache illustrée représentant un chantier de fouilles, où ils devaient retrouver et identifier des vestiges. Les instituteurs ont apprécié cette animation qui s'inscrivait bien dans leur programme, puisque les élèves abordaient à ce moment-là la période gallo-romaine. Quant aux enfants, ils sont toujours très intéressés par l'archéologie. »

Grand Ouest

Direction interrégionale
Cesson-Sévigné
Directeur interrégional
Claude Le Potier
7 centres de recherches
archéologiques (Cesson-
Sévigné, Bourguébus,
Grand Quevilly, Le Mans,
Beaucouzé, Carquefou,
Fontenay-le-Comte)
309 agents



DIAGNOSTIC

L'archéologie, moteur de la valorisation du château

La collaboration scientifique entre le château de Caen, classé aux Monuments historiques, et l'Inrap remonte à plus de quinze ans. Dans le cadre du « Schéma directeur de conservation et de mise en valeur » du château, adopté par la ville en 2000, plusieurs phases d'aménagement et de restauration se sont succédé en effet, faisant intervenir l'archéologie préventive, les missions d'évaluation et les fouilles programmées.

« L'archéologie est, à plusieurs titres, un moteur de notre schéma de conservation et de valorisation. »

Jean-Marie Levesque
Conservateur du musée de Normandie
et directeur du château de Caen

Les premiers diagnostics ont été réalisés en 2004-2005 avant la restauration d'une partie des remparts, la construction de salles d'exposition et l'aménagement d'une esplanade. Ils ont apporté des données scientifiques inédites et importantes sur le monument et son histoire, qui ont fait l'objet d'une publication scientifique aux Presses universitaires de Caen.

La deuxième phase de diagnostics s'est déroulée en 2016. Sous l'esplanade du château (basse-cour), l'équipe de l'Inrap a identifié et daté les vestiges encore présents dans le sous-sol, ce qui permettra de guider le futur aménagement paysager. Elle a également mené une mission d'étude et d'évaluation du bâti du donjon, afin d'établir la chronologie générale de sa construction. « L'archéologie est, à plusieurs titres, un moteur de notre schéma de conservation et de valorisation, affirme Jean-Marie Levesque, conservateur du musée de Normandie et directeur du château de Caen. D'une part, les opérations préventives renouvellent sans cesse les connaissances sur notre monument. Les résultats nous permettent de reconsidérer les bilans et les perspectives de la recherche sur le château depuis les fouilles pionnières des années 1950-1960 et d'enrichir nos programmes de valorisation. D'autre part, la présence des archéologues, qui travaillent toujours sous les yeux du public, constitue en elle-même un outil de médiation et de valorisation du site. Enfin, le fait que la même archéologue de l'Inrap ait été en situation de suivre la plupart des chantiers, préventifs ou programmés, depuis 2004, assure la cohérence des recherches et de leur diffusion. »

Responsable d'opération pour ce diagnostic : Bénédicte Guillot, Inrap

Un riche domaine gallo-romain à Langrolay-sur-Rance

La fouille menée à Langrolay-sur-Rance, sur une surface de 2,3 hectares a permis de dégager les vestiges de la partie résidentielle (*pars urbana*) d'une imposante *villa* gallo-romaine occupée du 1^{er} au 4^e siècle de notre ère. Installée sur le plateau qui domine la Rance, la demeure principale, d'une surface habitable de 1 500 m², était complétée par un bâtiment annexe, peut-être une écurie, et entourée d'une cour et d'espaces sans doute aménagés en jardins. Elle servait probablement de résidence secondaire à une très riche famille de notables de la cité des Coriosolites, distante d'environ 14 km. Les archéologues ont mis au jour la partie thermale de la villa, un luxueux ensemble de bains privés d'environ 400 m². Les murs et les plafonds étaient ornés de peintures, notamment des enduits à incrustations de coquillages caractéristiques de l'Armorique, dont les fragments ont été retrouvés effondrés dans les pièces. Ils constituent une collection sans équivalent, dont l'étude enrichira la connaissance de ce style développé à partir du 3^e siècle.

- 1 Vue d'ensemble des thermes. Au premier plan, les salles chauffées par le sol
© E.Collado, Inrap
- 2 Clef en bronze massif (probable serrure de coffret) © Emmanuelle Collado, Inrap
- 3 Deux sesterces frappés à Rome et Trèves aux 1^{er} et 3^e siècles de notre ère et un nummus frappé à Trèves au 4^e siècle © Emmanuelle Collado, Inrap



LE GÉNÉRIQUE

DÉPARTEMENT
Côtes-d'Armor

NATURE DE
L'AMÉNAGEMENT
Lotissement

RESPONSABLE
SCIENTIFIQUE
Bastien Simier

ÉQUIPE
Laura Barataud
Paul-André Besombes
Julien Boislève
Catherine Dupont
Véronique Guitton
Lydie Mano
Laure Simon

AMÉNAGEUR
Société ARPI

ANTHROPOLOGUE
Fanny Chenal

Les Manceaux se passionnent pour l'archéologie

En amont du réaménagement des jardins de la cathédrale Saint-Julien par la ville du Mans, Ville d'art et d'histoire, une fouille préventive prescrite au pied du monument a révélé des vestiges inédits des périodes antique et médiévale. Pendant la phase terrain, qui a duré trois mois d'hiver, et jusqu'à l'automne suivant, un public nombreux et passionné a été associé de près aux recherches, à l'initiative du service Tourisme et Patrimoine de la ville et en partenariat avec l'Inrap. Bientôt, les découvertes seront mises en valeur dans un jardin archéologique, et les classes du patrimoine s'installeront dans un bâtiment tout proche. Les études sur l'enceinte romaine vont se prolonger dans le cadre d'un projet collectif de recherche associant des chercheurs de l'université de Nantes, des Monuments historiques et de l'Inrap, ainsi que des archéologues bénévoles.



- 1 Fouille au chevet de la cathédrale © Stéphane Augry, Inrap
- 2 Fouille de la courtine médiévale © Marc Dumas, Inrap
- 3 Tour du forgeron depuis les toits de la cathédrale © Marc Dumas, Inrap

Ils en parlent...

« Les fouilles ont offert au public l'occasion de découvrir les travaux des archéologues et l'histoire de la ville. »

Franck Miot
Directeur du service Tourisme et Patrimoine de la ville du Mans

Stéphane Augry
Responsable d'opération de l'Inrap

L'enceinte romaine visible et bien conservée

« La prescription de l'État portait sur le talus d'artillerie daté du XVI^e siècle. Ce rempart de terre venu englober les fortifications antérieures illustre le renforcement défensif militaire, durant les guerres de religion, contre une artillerie de plus en plus performante. Il a préservé les constructions sous-jacentes, que nous avons retrouvées en très bon état de conservation. Nous avons notamment dégagé une partie de la fortification médiévale ajoutée, durant la guerre de Cent Ans, à l'enceinte romaine. Elle entourait le chevet de la cathédrale et permettait de circuler entre les tours. Enfin, nous avons accédé à un nouveau pan de l'enceinte romaine (III^e siècle), dont le tracé passe sous le chevet de la cathédrale édifiée au XIII^e siècle. Cette enceinte romaine, constituée d'un mur et de 35 tours, est encore en partie visible aujourd'hui et dans un état de conservation exceptionnel. C'est un élément patrimonial majeur de la Ville et un projet collectif de recherche (PCR) va se constituer en 2017 sous l'égide de l'université de Nantes

pour se consacrer spécifiquement à son étude. Il rassemblera une vingtaine de chercheurs, parmi lesquels des archéologues de l'Inrap et de l'université, des architectes des Bâtiments de France, ainsi que des archéologues bénévoles très actifs au Mans. Notre objectif à l'horizon 2020 est de dresser l'inventaire de nos connaissances en confrontant les données issues des fouilles récentes aux plus anciennes, de dater précisément l'enceinte et de documenter sa construction. »

Franck Miot
Directeur du service Tourisme et Patrimoine de la ville du Mans

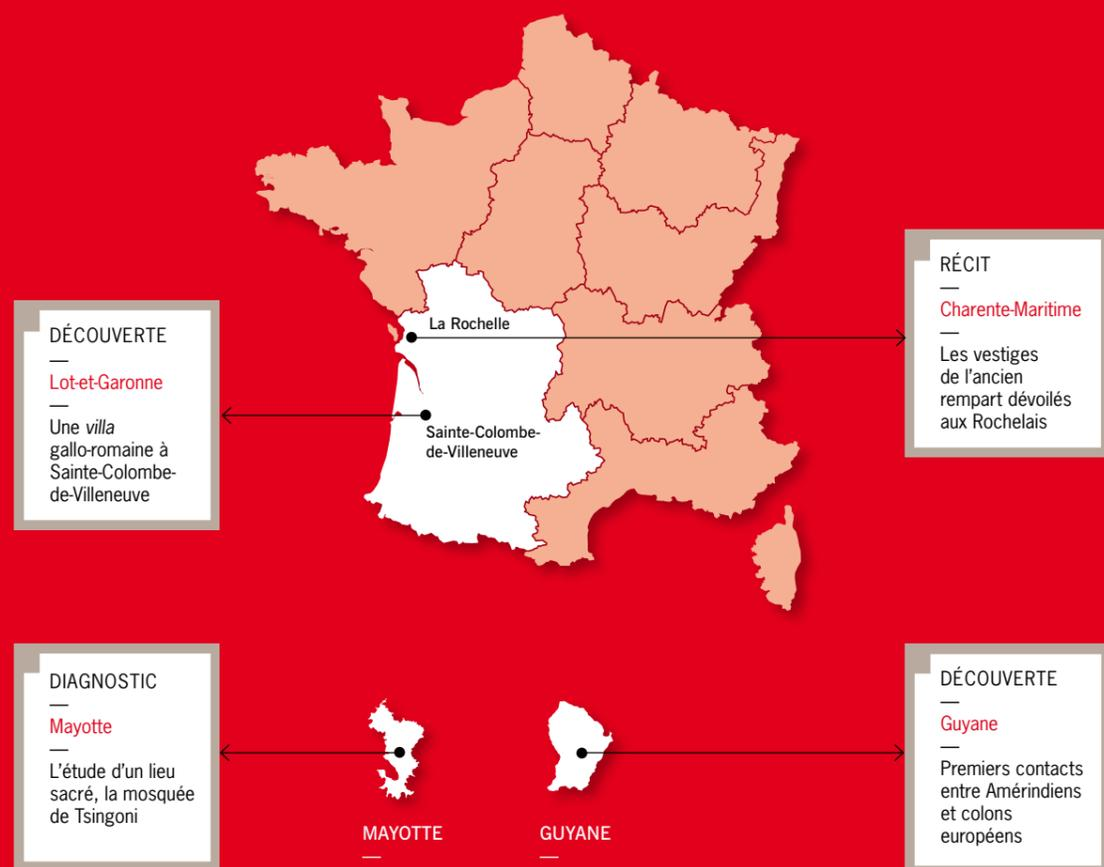
Un public curieux et passionné

« L'Inrap est un partenaire important pour nous. Non seulement les fouilles réalisées cette année vont enrichir nos connaissances, mais elles ont aussi offert au public l'occasion de découvrir les travaux des archéologues et l'histoire de la ville. En effet, nous avons organisé ensemble plusieurs événements qui ont eu un immense succès. Pendant le chantier, nous avons proposé des visites guidées durant deux week-ends, animées conjointement

par un archéologue et un historien guide conférencier de la ville. Ensuite, à l'occasion des Journées Mansart organisées les premiers week-ends d'avril, nous avons programmé 36 visites du site, qui ont rassemblé 700 personnes. D'autres visites ont eu lieu en juin lors des Journées nationales de l'archéologie et, enfin, une conférence a été donnée par l'Inrap en septembre lors des Journées européennes du Patrimoine, sur l'avancée des recherches depuis la phase terrain. 120 personnes y ont assisté et nous avons dû refuser 70 inscriptions, faute de place ! C'est dire l'envie du public de connaître et de comprendre non seulement le passé du Mans mais aussi les méthodes de l'archéologie, les problèmes rencontrés, les comparaisons avec d'autres sites. Bientôt, la ville va déposer un dossier de candidature pour que l'enceinte romaine soit inscrite au patrimoine culturel mondial de l'Unesco. Il faut compter huit à dix ans pour l'aboutissement d'une telle démarche... Nous serons soutenus dans ce projet par les travaux du projet collectif de recherche, qui apporteront des arguments scientifiques à notre dossier. »

Grand Sud-Ouest

Direction interrégionale
Bègles
Directeur interrégional
David Zurowski
9 centres de recherches
archéologiques (Poitiers,
Limoges, L'Isle-d'Espagnac,
Campagne, Bègles,
Montauban, Saint-Orens,
Cayenne, Gourbeyre)
273 agents



DIAGNOSTIC

L'étude d'un lieu sacré, la mosquée de Tsingoni

Classée monument historique, la mosquée de Tsingoni (Mayotte) est la plus ancienne encore en activité en France : intégrée dans des agrandissements successifs, la construction d'origine date de 800 ans. Avant les travaux de restauration envisagés par la mairie, une équipe de l'Inrap devait déterminer le potentiel archéologique du bâtiment et de ses abords, notamment du cimetière en usage du ^{xiv}^e au ^{xx}^e siècle.

« La succession de transformations, dans les sols et les murs, témoigne de la vitalité de la vie religieuse musulmane à Tsingoni et de la diffusion de l'islam dans les Comores et l'Est africain, à partir des environs de l'an 1000. »

Anne Jégouzo
Responsable d'opération Inrap

« La réalisation de ce diagnostic assez invasif (sondages dans les zones sépulcrales et les sols intérieurs, enlèvements d'enduits extérieurs) était délicate, compte tenu du caractère sacré évident du lieu pour la communauté musulmane de Mayotte et des Comores, décrit Thierry Cornec, directeur adjoint scientifique et technique à l'Inrap Grand Sud-Ouest. Un comité de pilotage rassemblant des représentants d'associations de fidèles, de la mairie, du département de Mayotte et de la direction des Affaires culturelles a été constitué. Nous lui avons présenté le projet archéologique et des procédures d'ordre rituel ont été décidées d'un commun accord, notamment pour le cas où nous toucherions des sépultures. Le comité a accepté que des archéologues entrent chaussés dans la mosquée pour y travailler et nous avons prévu de réduire notre activité le vendredi après-midi. Avant de démarrer nos travaux, nous avons informé les villageois lors des Journées européennes du Patrimoine. » L'intervention a duré trois semaines et a permis d'identifier de nombreuses phases de construction à partir du ^{xv}^e siècle, ainsi que les vestiges d'une mosquée plus ancienne qui daterait du ^{xiii}^e siècle, probablement agrandie par le sultan Ali lorsqu'il s'est installé aux Comores. « La succession de transformations, dans les sols et les murs, témoigne de la vitalité de la vie religieuse musulmane à Tsingoni et de la diffusion de l'islam dans les Comores, et tout l'Est africain, à partir des environs de l'an 1000, détaille Anne Jégouzo, responsable d'opération. Le diagnostic s'est révélé très riche du point de vue archéologique, mais surtout exceptionnel sur le plan humain, de par la qualité des échanges avec la communauté religieuse. » Une journée portes ouvertes organisée le dernier week-end a confirmé ce succès.

Responsable d'opération pour ce diagnostic : Anne Jégouzo, Inrap

Une villa gallo-romaine à Sainte-Colombe-de-Villeneuve

À Sainte-Colombe-de-Villeneuve, au lieu-dit Bel Air, une fouille préventive a été réalisée sur plus de 2 000 m² afin d'étudier des vestiges bien conservés d'une villa gallo-romaine occupée entre le milieu du I^{er} siècle et le milieu du V^e siècle de notre ère. Selon les indices archéologiques connus, plusieurs établissements ruraux de ce type étaient alors installés sur ce territoire, de part et d'autre d'une voie romaine qui reliait la vallée du Lot à celle de la Garonne en traversant les plateaux, et dont l'actuelle route départementale 118 a sans doute repris le tracé. Implantée en hauteur sur le versant d'une butte, la villa de Bel Air dominait le vallon de la Masse, un affluent du Lot. Deux bâtiments ont été partiellement mis au jour, l'un associé à la partie résidentielle de la villa, l'autre correspondant à la *pars rustica*. Ce dernier fait l'objet d'au moins trois phases de démolition et reconstruction successives. L'étude du mobilier archéologique recueilli, essentiellement des céramiques, permettra de préciser la chronologie d'occupation du site et d'apporter des informations sur les activités pratiquées et le quotidien de ces habitants.

- 1 Vue générale du chantier en cours de fouille (vers l'ouest) © W. O'YI, Inrap
- 2 Une partie de la stratigraphie du site, sur la berme nord © V. Duphil, Inrap
- 3 Dalles de calcaire gréseux posées à plats et rubéfiées, correspondant à l'emplacement d'une cheminée © V. Duphil, Inrap



LE GÉNÉRIQUE

DÉPARTEMENT Lot-et-Garonne	NATURE DE L'AMÉNAGEMENT Construction d'une maison individuelle	ÉQUIPE Jonathan Antenni-Teillon Frédéric Bernard Guillaume Bernoux Nathalie Chevalier Loïc Destrade Bertrand Ducournau Pascale Lemerle	Marc Malatray Valérie Matilla Wilford O'YI Vincent Pasquet Pascal Rouzo Caroline Saint-Olive Sandoz Mathieu Tregret
AMÉNAGEUR Privé	RESPONSABLE SCIENTIFIQUE Vincent Duphil		

Témoignage des premiers contacts entre Amérindiens et colons européens

Du 14 mars au 9 juin 2016, l'Inrap a réalisé une fouille préventive dans l'enceinte du Centre spatial guyanais, avant l'exploitation d'une carrière de sable. Cette mission s'est inscrite dans le cadre de la construction du pas de tir du nouveau lanceur européen Ariane 6. La parcelle concernée, d'une surface de 2 435 m², se situe sur une barre pré littorale sableuse, en arrière de la frange côtière contenue entre les fleuves Kourou et Sinnamary.

Les archéologues y ont mis au jour les vestiges d'un habitat amérindien de plein air, principalement matérialisé par de larges épandages de fragments de céramiques et par deux sépultures en pleine terre. L'une d'elles contenait plus de 5 000 perles de verre. Ils ont également trouvé sur place des lames de couteau, des haches en fer, des balles de mousquet et une monnaie en cuivre (double tournois Louis XIII) de 1628. Cet ensemble datant d'environ 1650 à 1750 témoigne du début de la traite en Guyane française entre les Amérindiens et les premiers colons européens, dont les premiers contacts n'avaient encore jamais été documentés par l'archéologie.

- 1 Céramiques écrasées en place, XVII^e-XVIII^e siècles © P. Brouard, Inrap
- 2 Fosse dépotoir ou possible dépôt funéraire, niveau XVII^e-XVIII^e siècles © P. Brouard, Inrap
- 3 Perles en verre, XVII^e-XVIII^e siècles © P. Brouard, Inrap



LE GÉNÉRIQUE

DÉPARTEMENT
Guyane

NATURE DE
L'AMÉNAGEMENT
Carrière de sable

ÉQUIPE
Laurent Bernard
Laurent Bruxelles
(géomorphologie)
Alexandre Coulaud
(étude du mobilier
métallique)
Pierre-Yves Devillers
(topographie)
Juliette Durand (étude
lithique)
Jean-Jacques Faillot

Christophe Grancha
Matthieu Hildebrand
(céramologie, étude des
perles en verre, contexte
historique)
Anne-Christine Nalin
Thomas Romon
(anthropologie)
Tanguy Leblanc
(granulométrie,
université de Bourgogne)

AMÉNAGEUR
Centre national
d'études spatiales
(CNES)

RESPONSABLE
SCIENTIFIQUE
Sandrine Delpech

Les vestiges de l'ancien rempart dévoilés aux Rochelais

En amont du projet de réaménagement des abords du Vieux Port de La Rochelle, dans le cadre du Programme d'actions de prévention contre les inondations (PAPI), l'Inrap est intervenu préventivement sur prescription de l'État. Deux fouilles ont été réalisées conjointement, l'une dans le quartier du Gabut et l'autre sur la « Petite rive ». Elles vont apporter des informations inédites sur l'aménagement de ces quartiers en lien avec l'histoire de la ville. Les élus et l'ensemble des Rochelais ont été régulièrement informés des découvertes et invités à visiter le chantier. Des vestiges de l'ancien rempart du XIV^e siècle ont été mis au jour : à la demande de la mairie, appuyée par la direction régionale des Affaires culturelles et les architectes des Bâtiments de France, le futur aménagement les mettra en valeur.



- 1 Journée porte ouverte pour le public à La Rochelle
© C. Roumagne, Inrap
- 2 Sols des magasins d'artillerie partiellement conservés
© Gaëlle Lavoix, Inrap
- 3 Fosse contenant des rejets de forge
© Sophie Gougard, Inrap

Ils en parlent...

« Le chantier s'est bien déroulé : respect des délais et bonne entente entre les archéologues et les acteurs de l'aménagement. »

Sophie Blin
Conducteur d'opérations, service aménagement et construction, mairie de La Rochelle

Emmanuel Barbier
Responsable d'opération, Inrap

Un planning serré

« Le planning était serré : nous devions réaliser deux fouilles simultanément et durant l'hiver, afin de ne pas gêner l'activité du port de plaisance. La première portait sur le quartier du Gabut, partiellement intégré à la ville lors de la construction de l'enceinte sud à la fin du XIV^e siècle. Nous avons pu accéder aux fondations de cette enceinte démantelée à la fin du XIX^e siècle et percevoir le mode de construction utilisé dans un contexte de marais. Nous avons également étudié les aménagements aux abords immédiats de l'enceinte, puis l'évolution progressive du quartier. La deuxième fouille a concerné la « Petite rive », près du port. Là aussi, il s'agissait d'abord d'un marais où étaient déversés les galets servant à lester les navires. Progressivement, après 1628 (siège de Richelieu), le quartier a été aménagé. Nous avons fouillé les vestiges d'un îlot d'habitat occupé entre 1630 et 1770 par les armateurs, et déterminé la nature des constructions. Ces résultats seront comparés aux archives conservées par la ville. »

Sophie Blin
Conducteur d'opérations, service aménagement et construction, mairie de La Rochelle

Un chantier mené avec efficacité

« Nous n'avons pas été surpris par les prescriptions de fouille, compte tenu des résultats des diagnostics. Ayant une expérience de ce type, j'ai été chargée de la consultation. Nous avons choisi l'Inrap sur des critères de valeur technique et de coût. Le chantier s'est très bien déroulé, dans le respect des délais et en bonne entente entre les archéologues et les acteurs de l'aménagement. Une réunion de chantier rassemblait une fois par semaine les représentants de la Drac, de l'Inrap et le maître d'œuvre du Programme d'actions de prévention contre les inondations. L'Inrap a organisé plusieurs visites pour les élus, qui ont été très appréciées. »

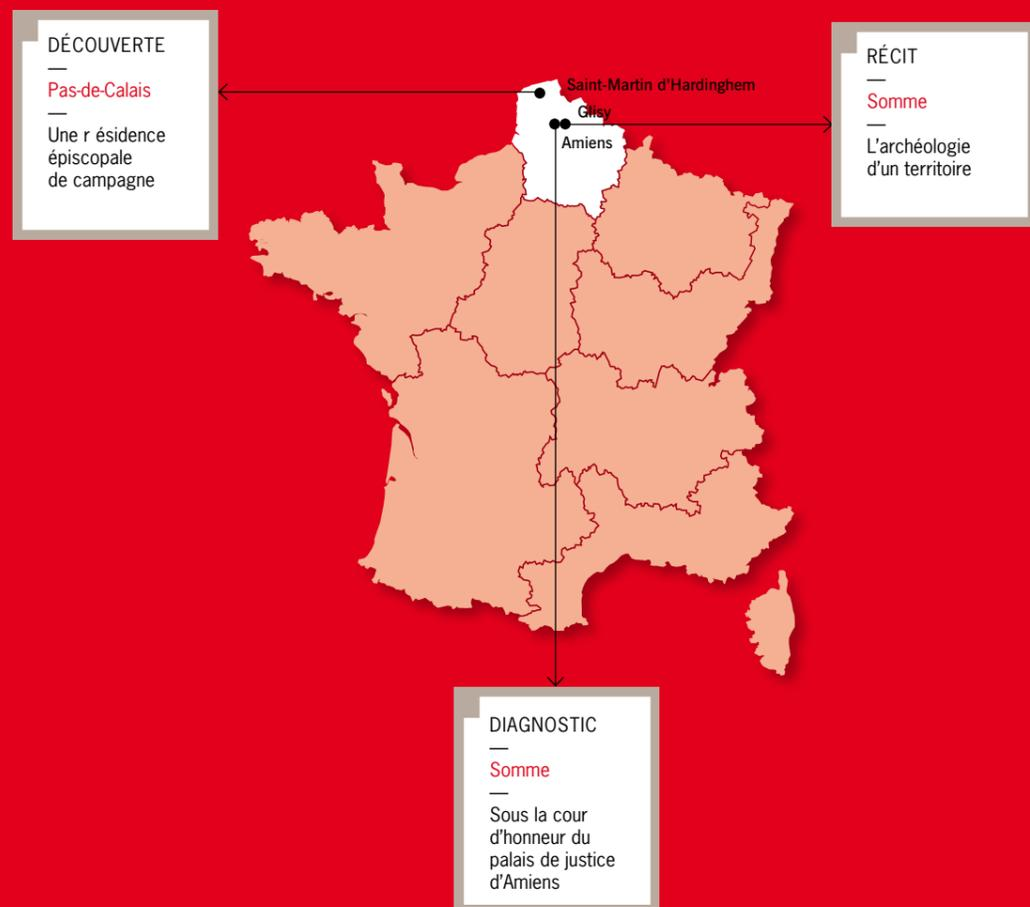
Cécile Glémain
Responsable de la cellule Risques majeurs, service de l'urbanisme, mairie de La Rochelle

Des fouilles bien valorisées

« Le Maire de La Rochelle tenait beaucoup à ce que les fouilles soient valorisées afin que l'histoire de la ville soit lisible au plus près. Les palissades du chantier ont été utilisées comme support pour les informations rédigées par l'Inrap, qui a l'habitude de ce type de communication sur site. Des ouvertures y étaient ménagées pour permettre aux passants d'observer le travail des archéologues. Une journée « portes ouvertes » a été organisée avec les archéologues en décembre. Environ 180 personnes y ont participé et nous avons dû refuser des inscriptions. C'est pourquoi l'Inrap a proposé de renouveler les visites pendant les Journées nationales de l'archéologie, en juin 2017. Nous en organiserons aussi avec notre maître d'œuvre pendant le Mois de l'architecture, en avril, à nouveau avec la collaboration de l'Institut. Le public est très intéressé par les découvertes et pour nous, ces fouilles archéologiques sont une belle aventure. »

Hauts-de-France

Direction régionale
Amiens
Directeur régional
Pascal Depaepe
6 centres de recherches
archéologiques (Villeneuve-
d'Ascq, Achicourt, Amiens,
Croix-Moligneaux, Passel,
Soissons)
206 agents



DIAGNOSTIC

Sous la cour d'honneur du palais de justice d'Amiens

Dans le cadre de la réforme « Justice du XXI^e siècle », le ministère de la Justice a prévu de réaménager la zone d'accueil du public du palais de justice d'Amiens (Somme). Avant la réfection des sols de la cour d'honneur et la création de deux bassins de collecte et de filtration d'eau, l'Inrap a réalisé le diagnostic prescrit.

« Tout au long de l'opération, les archéologues ont travaillé sous les yeux du public qui suivait au jour le jour l'évolution des découvertes. »

Dominique Gemehl
Responsable d'opération
Inrap

« Le palais se situe en cœur de ville ancienne, dans l'emprise de la ville romaine, explique Dominique Gemehl, responsable d'opération. La cour d'honneur se trouve sur le tracé du mur d'enceinte du IV^e siècle et à l'emplacement de l'abbaye de Saint Martin en Jumeaux (devenue ensuite abbaye des Célestins), construite avant le XI^e siècle en remplacement d'un oratoire paléochrétien. Nous ne connaissons pas l'impact de la construction du palais au XIX^e siècle : le diagnostic nous a appris qu'il a nécessité un dérasement important, puisque ne subsistent de l'abbaye que les fondations. En revanche, tous les vestiges datant de la fin de l'Antiquité au XVI^e siècle sont demeurés intacts. » Les archéologues ont étudié environ 12 % de la surface concernée par les travaux, en trois sondages. Le premier a mis au jour un tronçon du front est du *castrum* gallo-romain qu'on connaissait très mal. L'élévation sur plus de 2,50 m a permis de le positionner précisément. Adossés à ce mur, des vestiges de l'abbaye des Célestins, très mal conservés, ont été repérés. Un peu à l'avant, le deuxième sondage a révélé des bâtiments plus anciens, tout à fait inconnus, dont le mode de construction semble médiéval. Enfin, l'équipe a identifié des éléments du cloître de l'abbaye : l'aile sud, la galerie et un bâtiment accolé. « Autant de points très forts de la cité médiévale dont nous avons encore peu de connaissances », affirme Dominique Gemehl. Tout au long de l'opération, les archéologues ont travaillé sous les yeux du public qui pouvait suivre au jour le jour l'évolution des découvertes.

Responsable d'opération pour ce diagnostic : Dominique Gemehl, Inrap

Une résidence épiscopale de campagne

À Saint-Martin d'Hardinghem, avant la construction de bassins de crues dans la vallée du fleuve Aa, l'Inrap a fouillé, en partenariat avec le centre départemental d'Archéologie du Pas-de-Calais, une partie de la résidence de campagne des évêques de Thérouanne, datant du second Moyen Âge. Ce type de résidence est encore très peu étudié en France. Le domaine est situé en fond de vallée au bord du fleuve. Clos de mur, il comprend plusieurs entités. Le secteur agricole est caractérisé par une petite unité d'habitation et une écurie de 360 m² avec porche d'entrée ouvrant sur une grande cour centrale. La résidence aristocratique est, quant à elle, entourée de douves de 13 mètres de large traversées par un pont en bois. La grande salle d'apparat, équipée d'une cheminée monumentale semi-encastrée, mesure 144 m². Son sol est entièrement aménagé de carreaux de pavage décorés d'une grande variété de motifs : lions, fleurs de lys, chevaliers, marguerites, aigles, poissons, figures héraldiques... Les carreaux sont organisés en panneaux séparés par des bandes monochromes. L'ensemble est intégralement conservé sur toute la surface de la pièce, ce qui est extrêmement rare.

- 1 Vue générale de la salle d'apparat © Denis Gliksman, Inrap
2, 3 Détail des carreaux de pavage © Denis Gliksman, Inrap



LE GÉNÉRIQUE

DÉPARTEMENT
Pas-de-Calais

NATURE DE
L'AMÉNAGEMENT
Construction de bassins
de crues

RESPONSABLE
SCIENTIFIQUE
Guy Flucher

ÉQUIPE
Hélène Agostini
Laetitia Dalmau
Isabelle Louiso
Gabriel Guidi Rontani

AMÉNAGEUR
Syndicat mixte pour
l'aménagement
et la gestion des eaux
de l'Aa

L'archéologie d'un territoire

L'Inrap a réalisé en 2016 le diagnostic de 15 hectares sur la commune de Glisy, dans le cadre de l'aménagement du pôle d'activités Jules-Verne par la chambre de commerce et d'industrie (CCI) d'Amiens Métropole. Cette opération s'inscrit dans la continuité d'une collaboration qui a démarré en 1999 avec la première implantation d'une société industrielle sur ce pôle. Depuis, l'Inrap a diagnostiqué près de 200 hectares au fur et à mesure de l'avancement des projets. Douze fouilles ont été prescrites par l'État, notamment celles de cinq fermes et quatre nécropoles gauloises. En plus de 15 ans, les recherches ont documenté l'occupation et l'aménagement de ce plateau stratégique à proximité d'Amiens, principalement entre le second âge du Fer et le III^e siècle de notre ère. Les résultats ont fait l'objet de nombreuses publications d'articles et de communications lors de colloques scientifiques. Une partie du mobilier mis au jour a été découverte par le public à l'occasion d'expositions, en particulier « Les campagnes gauloises au fil des saisons » (musée de Picardie, Amiens, 2014). Fait rare, la mairie de Glisy a financé une salle d'exposition permanente consacrée aux découvertes.



- 1 Glisy, tombe de guerrier du III^e siècle avant notre ère. © Stéphane Lancelot, Inrap
- 2 Glisy, dégagement d'une cave gallo-romaine (II^e siècle) © Stéphane Gaudefroy, Inrap
- 3 Glisy, habitat de La Tène (époque gauloise) © Artemia Environnement

Ils en parlent...

Didier Bayard
Service régional de l'Archéologie

Mieux connaître les occupations de l'âge du Fer

« L'aménagement de zones d'activités comme le pôle Jules-Verne nous permet d'étudier sur plusieurs années des parcelles contiguës, formant des ensembles cohérents. Si la ville antique d'Amiens est bien connue, nous manquons de données sur ses alentours, notamment durant la Protohistoire et la période romaine. Sans exclure d'autres périodes, c'est principalement sur celles-ci que nous avons concentré les objectifs de nos prescriptions de diagnostics et de fouilles. En quinze ans, nous avons ainsi acquis une meilleure vision des occupations, notamment de l'âge du Fer, sur les 200 hectares de ce plateau à la confluence de la Somme et de l'Avre. Chaque découverte suscite de nouvelles questions et nous cherchons maintenant à identifier des logiques dans l'organisation de l'espace et l'évolution des parcellaires. »

Stéphane Gaudefroy
Responsable d'opération, Inrap

Transition vers la Gaule romaine
« Sur ce plateau, l'Inrap a réalisé à ce jour 20 diagnostics et 11

fouilles, avec quasiment toujours la même équipe afin de garantir la continuité de l'étude. Nos recherches montrent une forte densité de sites, essentiellement gaulois, espacés de 300 à 500 m. Nous mettons progressivement en évidence la trame des chemins et l'évolution de l'organisation agraire du territoire. À partir du III^e siècle avant notre ère, les habitats sont délimités par des fossés qui peuvent revêtir un caractère ostentatoire, au rôle plus utilitaire lorsque la population se densifie fortement au II^e siècle. Deux sites indigènes importants de La Tène finale ont été fouillés. L'une de ces fermes deviendra une villa gallo-romaine, sans rupture de plan, ni signe apparent de violence. L'aristocratie terrienne gauloise adopte les habitudes romaines. Les sites périliteront au III^e siècle. »

Martin Hubert
Responsable aménagement,
CCI d'Amiens Métropole

Un mode opératoire rodé

« La CCI a adopté un mode opératoire maintenant bien rodé. Les diagnostics sont réalisés en amont des aménagements et sur l'intégralité de chaque tranche, de façon à mutualiser les fouilles éventuelles et à laisser le temps aux archéologues d'intervenir.

« L'aménagement de zones d'activités permet d'étudier, sur plusieurs années, des parcelles contiguës formant des ensembles cohérents. »

Didier Bayard
Service régional de l'Archéologie

Nous entretenons de très bons rapports avec l'Inrap et les services de l'État. Tous les chantiers, quelle qu'en soit la nature, gênent un peu les riverains et pourtant, finalement, tout le monde se passionne pour l'archéologie. Peut-être faudrait-il mieux expliquer au public le lien entre les fouilles à côté de chez soi et le documentaire diffusé à la télévision ? »

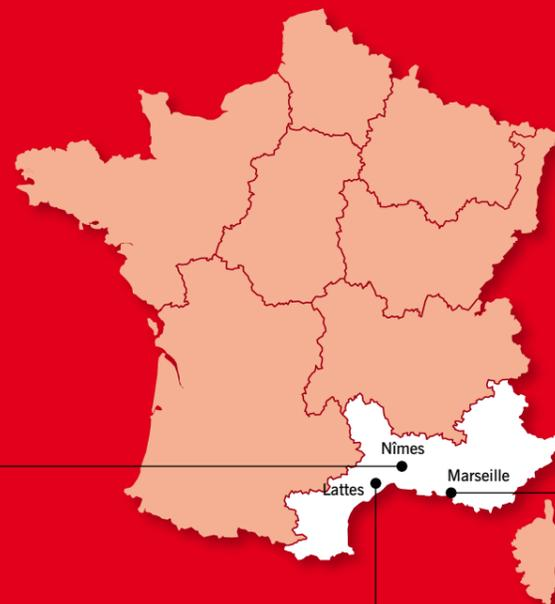
Jean Noyelle
Ancien maire de Glisy

L'archéologie s'expose

« Élu de Glisy durant près de 40 ans, j'ai été un témoin passionné de toutes les opérations d'archéologie préventive liées au pôle Jules-Verne. Au fur et à mesure des années, un mobilier intéressant a été accumulé et je souhaitais qu'une partie soit conservée sur la commune. Ce projet s'est concrétisé il y a dix ans : nous avons construit une école, une bibliothèque et deux salles d'exposition, dont l'une a été consacrée à l'archéologie après signature d'une convention de dépôt avec Amiens Métropole. Sur une surface de 35 m², l'exposition permanente comprend la reconstitution d'une tombe gauloise, cinq vitrines de mobilier et des panneaux explicatifs rédigés avec l'aide de l'Inrap. »

Méditerranée

Direction interrégionale
Nîmes
Directeur interrégional
Marc Bouiron
5 centres de recherches
archéologiques (Eguilles,
Marseille, Nîmes,
Villeneuve-lès-Béziers,
Saint-Estève)
232 agents



DÉCOUVERTE

Gard

La plus
ancienne église
de Nîmes

RÉCIT

Bouches-du-Rhône

L'archéologie
contemporaine
entre au musée

DIAGNOSTIC

Hérault

L'un des trois
plus grands
sites gaulois
de la région

DIAGNOSTIC

L'un des trois plus grands sites gaulois de la région

Avant la construction d'immeubles de logements à Lattes (Hérault), dans le cadre du projet « Ode à la Mer 2 » conduit par la Société d'aménagement de l'agglomération montpelliéraine, un diagnostic archéologique a été réalisé par l'Inrap sur 14 hectares. Il a révélé une quantité exceptionnelle de vestiges du Néolithique, de la Protohistoire, de l'Antiquité et du haut Moyen Âge.

« Notre diagnostic met en évidence la continuité de l'agglomération, délimitée par des systèmes de fossés et de fortifications. »

Benoît Sendra
Responsable d'opération Inrap

« Les résultats les plus importants concernent la période de l'âge du Fer, commente Benoît Sendra, responsable de l'opération. En effet, nos observations complètent les résultats de la fouille réalisée à proximité immédiate en 2010 par l'Inrap, sur la rive droite de la Lironde. Celle-ci avait révélé à la Cougourlude les vestiges d'une agglomération gauloise occupée entre le VII^e et le V^e siècle avant notre ère. Notre diagnostic, réalisé sur la rive gauche de la rivière, met en évidence la continuité de l'agglomération, délimitée par des systèmes de fossés et de fortifications. Nous avons mis au jour une partie du fossé principal, qui pourrait se raccorder à celui identifié en 2010 sur la rive opposée. La superficie de l'agglomération, jusqu'ici estimée à 17 hectares, serait donc beaucoup plus importante : elle inclurait une zone d'habitat cernée d'un fossé, évaluée à 13 hectares, entourée d'habitats périurbains tout autour de l'enceinte, soit un total proche de 30 hectares. Ces données placent la Cougourlude parmi les trois plus grands sites indigènes du sud de la Gaule. » Une séquence sédimentaire remarquable a également été identifiée sur 10 000 m² dans la plaine alluviale de la Lironde. Trois niveaux distincts y sont superposés, correspondant aux périodes néolithique, protohistorique et antique. Son étude pourrait éclairer l'évolution du paysage et de l'environnement, ainsi que l'impact des différentes implantations humaines, au cours de ces siècles. Le grand intérêt scientifique de l'ensemble des vestiges enregistrés conduira peut-être l'État à prescrire des fouilles archéologiques pour en approfondir l'étude.


Responsable d'opération pour ce diagnostic : Benoît Sendra, Inrap

La plus ancienne église de Nîmes

Au nord du quartier des Amoureux, sur une parcelle privée de 330 m², l'Inrap a mis au jour une partie des fondations d'une église du v^e siècle, la plus ancienne découverte à Nîmes. Elle se situe dans un quartier périphérique où de nombreux mausolées ont été installés au cours de l'Antiquité. La vocation funéraire du quartier gagne cette parcelle au III^e siècle, notamment avec l'installation de chambres funéraires dont certaines accueillent des sarcophages en plomb. Au début du v^e siècle, quelques décennies après l'installation du premier évêque de la ville, l'église est bâtie autour d'une tombe privilégiée. Le cimetière chrétien se développe alors dans l'abside et autour de l'édifice. Les tombes sont majoritairement orientées vers l'ouest, construites en bois, en tuiles ou en pierres, réutilisant parfois des matériaux issus du démontage de mausolées antiques à proximité. 130 sépultures ont pu être étudiées. Les données recueillies lors de la fouille apporteront de précieuses connaissances sur l'église paléochrétienne, sur l'évolution des pratiques funéraires entre la fin de l'Antiquité et le haut Moyen Âge, ainsi que sur la population inhumée dans ce cimetière.

1 Plusieurs tombes du cimetière en cours de fouille © Rémi Bénali, Inrap

2, 3 Fouilles de sarcophages © Rémi Bénali, Inrap



LE GÉNÉRIQUE

DÉPARTEMENT
Gard

NATURE DE
L'AMÉNAGEMENT
Construction d'une
maison individuelle


RESPONSABLE
SCIENTIFIQUE
Marie Rochette

RESPONSABLE
DU SECTEUR
Julie Grimaud et
Benjamin Thomas

ÉQUIPE
Jean-Luc Aurand
Larbi Bensiahmed
Aurélien Bolo
Éric Champault
Clélia Dufayet
Sylvie Duschene
Rachid Elhajaoui
Antoine Farge
Frédérique Galard
Fabrice Leroy
Luc Wozny

L'archéologie contemporaine entre au musée

Le projet de prolongement d'une ligne de métro par l'Établissement public d'aménagement Euroméditerranée (EPAEM) a conduit l'État à prescrire une fouille préventive du cimetière des Petites Crottes, au nord de Marseille. Cet espace funéraire a été en usage entre 1784 et 1905. L'opération archéologique s'est déroulée en deux tranches, 2013 et 2014, et le rapport final a été publié en 2016. 802 structures funéraires (sépultures, ossuaires et caveaux) ont été étudiées. Fouiller des tombes récentes n'est pas habituel : dans son documentaire de 56 minutes tourné au jour le jour sur le site, la réalisatrice Suzel Roche restitue la réflexion des archéologues et leur approche des défunts. Le film a été projeté en continu au musée d'Histoire de Marseille durant les Journées nationales de l'archéologie. Bientôt, c'est une autre facette de cette fouille exceptionnelle que le public pourra découvrir, puisque plusieurs dizaines d'objets recueillis sur le terrain – croix, médailles, bijoux, vêtements, stèle, décors – vont rejoindre, après restauration, la collection permanente du musée.



1, 2 Vue d'ensemble de l'entrée du cimetière avec les sépultures en place. Thierry Maziers, Inrap

3 La réalisatrice a suivi les archéologues de façon régulière pendant la phase terrain. Thierry Maziers, Inrap

Ils en parlent...

« L'archéologie est une discipline fascinante. »

Suzel Roche
Réalisatrice indépendante

Anne Richier
Responsable d'opération Inrap

Évolution des gestes funéraires

« Jusqu'au XIX^e siècle, le quartier des Petites Crottes était occupé par de grandes propriétés agricoles et des villas d'agrément. Plusieurs fois agrandi, le cimetière a fonctionné de 1784 à 1905, c'est-à-dire de l'Ancien régime à la Révolution industrielle, en période de mutations profondes : industrialisation et grandes migrations, urbanisation et nouvelle démographie du quartier, mais aussi évolution de la législation sur les cimetières et des pratiques funéraires. À Marseille, nous avons pu étudier comment ces mutations se sont matérialisées dans la transformation du petit enclos rural en cimetière urbain, dans la façon de concevoir la mort des proches, dans les gestes funéraires, jusque dans l'intimité de la tombe, en particulier ici pour les populations les plus modestes (cultivateurs, meuniers, jardiniers dans un premier temps puis population laborieuse avec une forte empreinte italienne). Alors que de nombreuses sources documentaires existent déjà, ces recherches sur un site contemporain montrent que l'archéologie peut renseigner l'histoire récente. »

Ann Blanchet
Attachée de conservation
au musée d'Histoire de Marseille

Mieux connaître l'histoire contemporaine de Marseille

« Le musée a signé avec l'Inrap une convention de partenariat scientifique et culturel qui nous permet de travailler ensemble dans le cadre de conférences, de groupes de recherche, ou encore lors des Journées nationales de l'archéologie. La création d'une vitrine consacrée à la fouille du cimetière des Petites Crottes entre dans ce cadre. Jusqu'ici, nous n'avions pas de mobilier archéologique contemporain à présenter. L'intérêt sera de croiser ces objets très bien documentés avec des affiches, des tableaux ou des objets du quotidien que nous possédons déjà, pour aborder des thématiques constitutives de l'histoire contemporaine de Marseille. Avec l'Inrap et en accord avec le service régional de l'Archéologie, nous allons choisir 40 à 50 objets, les faire restaurer et socler. Parallèlement, nous préparerons le discours scientifique qui les accompagnera. Nous les présenterons au public en trois étapes thématiques, en correspondance avec les phases d'occupation du cimetière : l'épidémie de choléra dans les années 1830 ; ensuite l'industrialisation, les banlieues ouvrières ; enfin, les pratiques funéraires. »

Suzel Roche
Réalisatrice indépendante

Donner à voir le métier d'archéologue

« J'aime aborder dans mes documentaires les sujets qui interrogent sur le passé et sur ce qu'on en fait. J'avais déjà eu l'occasion de travailler sur les pratiques funéraires et je me suis tout de suite intéressée à la fouille du cimetière des Crottes. J'ai proposé à la direction régionale de l'Inrap de réaliser un documentaire sur ce sujet. Avec l'accord de la responsable d'opération, je suis venue régulièrement filmer la phase terrain, pendant deux ans. Je projetais mes images au fur et à mesure à l'équipe, qui m'a laissé accéder librement à ses réunions, comme à son travail sur les sépultures. Je ne faisais aucune mise en scène, au contraire, je voulais montrer simplement, sans commentaire ni voix off, les gestes précautionneux et attentifs des fouilleurs, leurs questionnements, leurs choix. L'archéologie est une discipline fascinante et j'ai beaucoup apprécié de rencontrer autant de conscience professionnelle, de délicatesse d'esprit et d'intelligence collective. »

La conduite des missions

—

Chiffres clés 2016

Le budget

160 M€

Les personnels

2 210

personnes physiques travaillaient à l'Inrap au 31 décembre, dont 2 079 (soit 94 %) en CDI.

En moyenne sur l'année, l'effectif total aura représenté 1 939,4 équivalents temps plein travaillés (ETPT).

487 002 €

euros de frais pédagogiques consacrés à la formation soit 7 034 jours de formation pour 1 118 agents et 2 240 stagiaires.

Les diagnostics

2 427

prescriptions notifiées contre 2 196 en 2015.

1 844

diagnostics terrestres et subaquatiques réalisés par l'Inrap en 2016, pour une superficie de 6 202 hectares.

1 838

rapports de diagnostics remis à l'État.

73 560

journées de travail consacrées aux diagnostics dont 676 pour les diagnostics sous-marins et subaquatiques.

Les fouilles

213

fouilles réalisées par l'Inrap (phase terrain terminée au 31/12/2016).

242

rapports de fouilles remis à l'État et aux aménageurs.

167

rapports de fouille Inrap examinés par les commissions territoriales de la recherche archéologique. 94 % ont recueilli un avis favorable.

130 747

journées de travail consacrées aux fouilles, dont 130 255 au titre des fouilles loi 2003.

396

aménageurs privés et publics ont contractualisé avec l'Inrap.

2 088

communes concernées par des opérations archéologiques menées par l'Inrap.

La recherche

407

agents membres d'un des 26 laboratoires de recherche CNRS partenaires de l'Inrap.

153

agents de l'Inrap titulaires d'une thèse.

659

publications scientifiques

23 521

journées de travail consacrées à la recherche

La valorisation

3 875

journées de travail dévolues aux actions de valorisation (visites de sites, Journées nationales de l'Archéologie, Journées européennes du Patrimoine, Fête de la Science, expositions, conférences, etc.).

960 000

personnes touchées par 1 337 initiatives de valorisation en régions.

31

expositions coproduites par l'Inrap ont attiré 361 400 visiteurs.

213

conférences ont accueilli 17 900 auditeurs.

313

visites de chantiers tous publics confondus, scolaires, aménageurs, élus ont attiré plus de 30 900 visiteurs.

319

initiatives dans le cadre des Journées européennes du Patrimoine, de la Fête de la Science et des Journées nationales de l'Archéologie, ont attiré 100 900 visiteurs.

8 112

articles, reportages, mentions dans la presse écrite et les médias audiovisuels.

943 104

visites sur www.inrap.fr

Contrat d'objectifs et de performance : exécution 2016

L'année 2016 est la deuxième année d'exécution du contrat d'objectifs et de performance de l'Inrap, portant sur la période 2015-2017. Avec un taux de 70 % de réalisation de ses objectifs, l'Institut s'inscrit pleinement dans la poursuite des axes de progrès définis par ses ministères de tutelle.

Structurer sa mission de recherche pour renforcer sa convergence avec celle des autres acteurs de recherche

L'Inrap a continué de structurer ses activités scientifiques au plan national et international. Dans ce cadre, le travail de convergence de la programmation scientifique de l'Inrap avec celle du Conseil national de la recherche archéologique (CNRA), rendue publique en fin d'année 2016, a été engagé afin de mieux définir la contribution de l'Institut à la programmation nationale. L'Inrap a poursuivi le développement de ses activités internationales notamment à travers les projets européens NEARCH et ARIADNE et la mobilisation de 4,46 équivalents temps plein dans des missions de recherche à l'étranger soutenues par le ministère des Affaires étrangères et du Développement international. Dans le cadre des fouilles préventives prescrites par l'État, les commissions territoriales de la recherche (CTRA) ont émis des avis favorables sur 94 % des rapports de fouilles présentés par des responsables scientifiques de l'Inrap. Les agents de l'Inrap ont continué de participer activement aux activités des 26 laboratoires (UMR, universités) avec lesquels l'Institut est conventionné (avec en moyenne une participation de plus de 15 agents Inrap par laboratoire) et à s'impliquer dans les publications scientifiques (corpus en hausse de plus de 7 % par rapport à l'année précédente et un taux de publication par agent de 1,28 également en progression).

Adapter l'organisation pour développer la performance de l'Institut et la cohésion des agents autour d'objectifs partagés

L'Inrap s'est attaché à maintenir l'équilibre financier de ses activités opérationnelles en prenant en compte les contraintes de coût et de délais dans la réalisation des opérations de diagnostics et de fouilles préventives, dans un contexte économique et concurrentiel complexe. L'attention portée à la maîtrise des dépenses a ainsi permis à l'Institut de maintenir ses charges fixes à un niveau inférieur à la cible définie pour 2016. Concernant les diagnostics, le coût direct du jour-homme s'est maintenu en deçà du seuil maximum de 500€. Si le délai moyen de signature des conventions

de diagnostic entre l'Inrap et les aménageurs s'est allongé par rapport à 2015, 50 % des conventions ont été signées sous les 93 jours réglementaires. L'allongement de ce délai peut être lié d'une part à des difficultés retardant le projet d'aménagement (mise à disposition effective du terrain par l'aménageur notamment), d'autre part à l'augmentation sensible du nombre de prescriptions attribuées à l'Établissement. Enfin, le délai moyen d'intervention sur le terrain a quant à lui baissé de 7 jours par rapport à l'année précédente (délai cible de 30 jours ; délai effectif 2016 de 22 jours). Le secteur des fouilles a été marqué par un nombre de contrats signés (254) inférieur aux prévisions. Dans ce contexte, l'Institut a continué d'assurer la production d'un nombre significatif de rapports finaux d'opération (242), et de résorber le nombre de rapports à rendre à hauteur de 43 % du stock constitué en 2014. Enfin, s'agissant d'un autre volet de sa performance interne, l'Inrap a maintenu un effort significatif en faveur du développement des compétences de ses collaborateurs, puisque 49 % des agents CDI ont bénéficié d'une formation en 2016.

Renforcer les coopérations pour conforter le rôle et la légitimité de l'Inrap dans l'exercice de ses missions de service public

La politique de partenariat avec les collectivités territoriales a été poursuivie, pour permettre, en cas de nécessité, la réalisation en groupement des fouilles archéologiques préventives ou encore la mise en place de projets de valorisation de l'archéologie et de développement culturel. Par ailleurs, l'Inrap a continué de développer son plan d'action pluriannuel en matière d'éducation artistique et culturelle, en s'impliquant dans de nombreux projets en direction des moins de 18 ans sur l'ensemble du territoire. Enfin, engagé depuis 2015 dans une politique de responsabilité sociale des organisations, l'Inrap s'est inscrit en 2016 dans le cadre de la politique de RSO conduite par le ministère de la Culture et de la Communication.

La politique partenariale

En 2016, l'Inrap a continué de consolider et d'approfondir sa politique de collaboration et de partenariat avec les différents acteurs de son environnement scientifique, économique et culturel.

Les collectivités territoriales

Les collectivités territoriales, dotées ou non de services archéologiques, constituent des partenaires privilégiés pour l'Inrap. Au 31 décembre 2016, l'Institut est engagé dans 11 conventions cadres qui définissent des axes de collaboration et de recherche avec des services archéologiques territoriaux agréés. Ainsi, cette année a-t-elle été marquée par la conclusion de deux nouvelles conventions avec les services archéologiques agréés des villes de Lyon et de L'Isle-sur-la-Sorgue. Les coopérations avec les services territoriaux peuvent revêtir un caractère plus ponctuel, pour permettre, en cas de nécessité, la mise en commun de moyens en vue de la réalisation d'opérations d'archéologie préventive. À ce titre, l'Inrap a conclu, au mois de juin 2016, une convention avec l'établissement public Alsace Archéologie (placé sous la double tutelle des départements du Bas-Rhin et du Haut-Rhin) dans la perspective de la réalisation conjointe des opérations de diagnostic préalable aux travaux d'aménagement autoroutier du grand contournement ouest de Strasbourg. De même, l'Inrap et le service archéologique de la communauté d'agglomération Bourges Plus ont constitué un groupement pour réaliser ensemble les opérations de fouille préalable à l'aménagement de la rocade nord-ouest de Bourges.

Les institutions culturelles

Les coopérations entre l'Inrap et différents établissements culturels nationaux permettent le développement de projets communs, dans une logique d'ouverture de la discipline archéologique. Ainsi, la nouvelle collaboration nouée avec le musée de l'Homme en octobre 2015 s'est concrétisée par la coproduction d'une exposition dossier « Sur les traces de la santé » et d'un colloque international « Archéologie de la santé – Anthropologie du soin ». De même, l'Inrap s'est associé au musée d'Archéologie nationale autour de la production de l'exposition « Austrasie, le royaume mérovingien oublié », présentée successivement à Saint-Dizier et à Saint-Germain-en-Laye. L'année 2016 a vu également l'aboutissement d'un travail commun avec Universcience autour de

la conception d'une exposition majeure, « Quoi de neuf au Moyen Âge ? Tout ce que l'archéologie nous révèle », inaugurée en octobre 2016 à la Cité des Sciences et de l'Industrie à Paris.

Les aménageurs et le mécénat

L'Inrap souhaite favoriser le développement d'espaces d'échange avec les aménageurs privés et publics. L'Établissement a ainsi participé, tout au long de l'année, aux rencontres professionnelles et congrès organisés par les structures représentatives d'aménageurs avec lesquelles il a noué des partenariats : Fédération des Promoteurs immobiliers, Syndicat national des aménageurs lotisseurs, Entreprises publiques locales. Plusieurs aménageurs apportent leur soutien à différents projets développés ou initiés par l'Institut, dans le cadre de partenariats et de mécénats. Dans ce cadre, ils peuvent accompagner, au-delà de la phase de l'opération elle-même, la sauvegarde et l'étude des vestiges mis au jour lors de la fouille. Deux projets s'inscrivent en particulier dans ce cadre en 2016 : le mécénat d'Eiffage Immobilier permettant la stabilisation et la conservation d'une collection de cuirs et d'objets en bois des I^{er} et II^e siècles de notre ère, issus d'une fouille réalisée en 2011 à Bordeaux ; et celui de Lyon Parc Auto accompagnant les études sur une embarcation gallo-romaine, mise au jour en 2003 lors de fouilles conduites à Lyon. Dans le champ du développement culturel et de la sensibilisation des publics, l'Inrap bénéficie du soutien régulier et renouvelé de plusieurs mécènes. C'est ainsi que Bouygues Travaux Publics et GRTgaz ont confirmé en 2016 leur implication dans le financement des Journées nationales de l'archéologie. Parallèlement, dans le cadre de cette même manifestation, la société des Autoroutes Paris-Rhin-Rhône a apporté son concours à l'organisation du Village de l'archéologie qui s'est tenu à Lyon. Plusieurs publications ont également été rendues possible cette année, grâce aux soutiens apportés par Colas (*Découvre l'archéologie avec Ti Zagouti*, livret jeu sur l'archéologie pour l'outre-mer), Eiffage Aménagement (jeu interactif sur le Moyen Âge), ou encore RTE (numéro hors-série de la revue *Archéopages*).

Le bilan de l'activité

Avec 234 646 journées de travail en 2016, l'Inrap stabilise globalement son activité par rapport à l'année 2015. Si le secteur concurrentiel est en retrait de 3 608 journées de travail par rapport à 2015, le secteur non concurrentiel progresse de 3 975 journées, en raison du dynamisme de l'activité de diagnostic.

Les diagnostics

L'année 2016 se termine sur un niveau d'activité de **73 560** journées de travail, soit **6 099** journées de plus qu'en 2015. Ce niveau d'activité, en hausse, est la traduction de la reprise confirmée de l'activité d'aménagement privée et publique. Les diagnostics sous-marins et subaquatiques représentent **676** journées de travail, soit une augmentation de 32,3 % par rapport au réalisé 2015.

Les fouilles

L'année 2016 se termine sur un niveau d'activité de **130 255** journées de travail soit -2,6 % par rapport à 2015. L'activité **grands travaux** représente **10 541** journées de travail, soit 8 % de l'activité totale de fouilles, dans la continuité de la proportion constatée en 2015.

Les 10 541 journées de travail de grands travaux réalisés en 2016 se décomposent de la manière suivante :

- tracés GRTgaz (53 %) ;
- LGV contournement Nîmes-Montpellier (21 %) ;
- LGV Sud Europe Atlantique (9 %) ;
- LGV Rhin-Rhône (6 %) ;
- parc industriel de la Plaine de l'Ain (6 %) ;
- canal Seine Nord Europe (4 %).

Hors grands travaux, avec 119 714 journées de travail, l'activité courante est en baisse de 2 513 journées de travail par rapport à 2015.

La recherche

En 2016, **23 521** journées de travail ont été réalisées, soit 10 % des journées de travail opérationnel globalement stable par rapport à 2015. L'activité de recherche couvre des projets scientifiques, de formation et de diffusion des résultats (22 087 journées de travail), des actions à l'international (1 160 journées) et des fouilles programmées (274 journées).

Conseil, expertise, formation

Cette activité atteint cette année les **2 529** journées de travail réalisées. Elle se compose de multiples opérations dont la plus emblématique en 2016 comme en 2015 est l'opération relative au métro d'Alger.

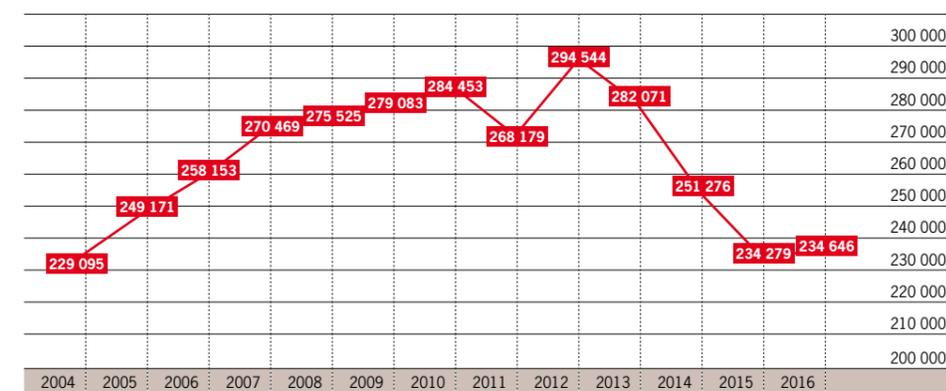
La valorisation

Avec **3 875** journées de travail, le niveau d'activité est en baisse par rapport à 2015 de 456 journées soit -11 %. Néanmoins, les 1 337 actions de communication et de valorisation ont permis de toucher un public en très forte hausse, plus de 960 000 personnes (+ 50 % par rapport à 2015).

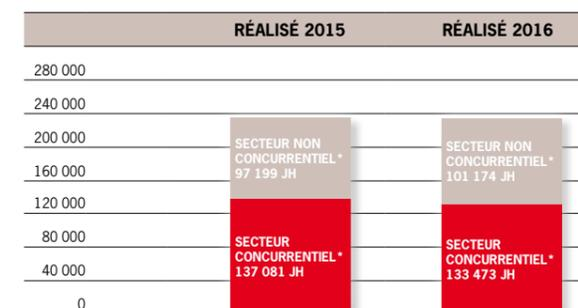
Le bilan de l'activité en journées de travail

	BI 2016	BR2 2016	RÉALISÉ 2016
Diagnostics 2001	50	-	298
Diagnostics 2003	71 160	76 900	73 262
Fouilles 2001	577	577	218
Fouilles programmées	740	600	274
Recherche	21 145	20 635	22 087
Actions internationales	1 615	1 565	1 160
Valorisation	4 100	4 100	3 875
Afan	800	1 050	688
Fouilles 2003	145 000	133 800	130 255
Conseil, expertise, formation	3 512	3 028	2 529
Total activité	248 699	242 255	234 646

Évolution de l'activité depuis 2004 en journées de travail



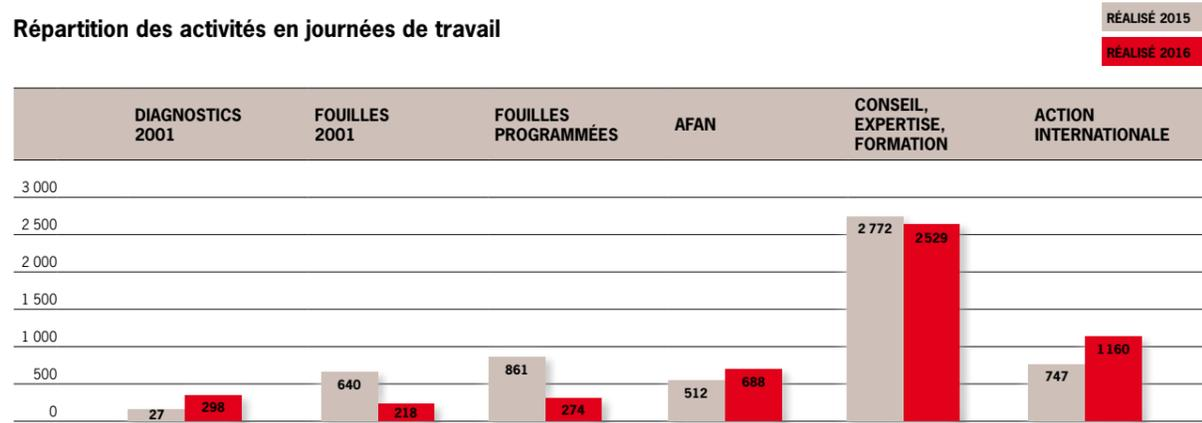
Activité totale en journées de travail



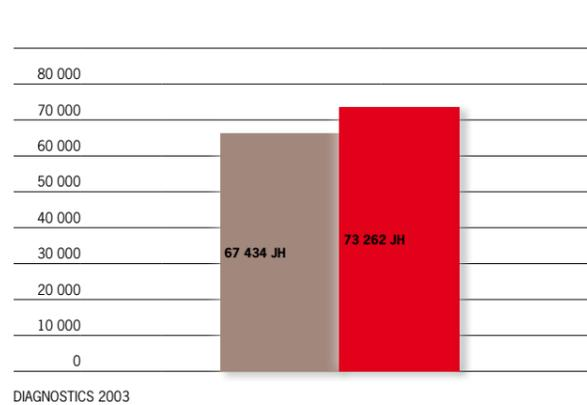
* Secteur concurrentiel : fouilles 2003, Afan, conseil expertise formation

* Secteur non concurrentiel : diagnostics 2003, fouilles et diagnostics 2001, fouilles programmées, recherche, action internationale, valorisation

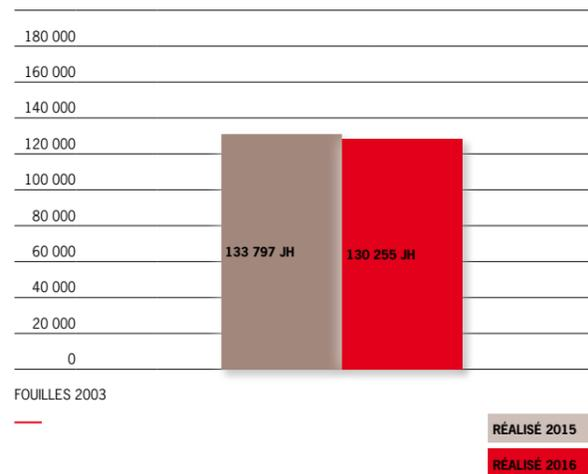
Répartition des activités en journées de travail



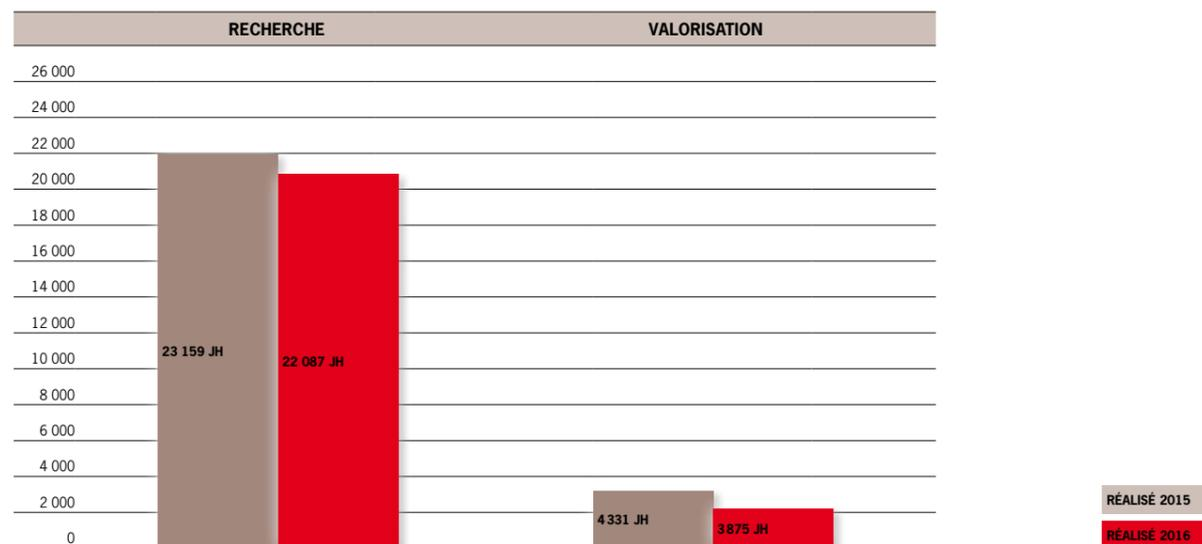
Journées de travail consacrées aux diagnostics



Journées de travail consacrées aux fouilles



La recherche (hors international et fouilles programmées) et la valorisation en journées de travail



Les diagnostics

1 844 diagnostics ont été réalisés en 2016 soit + 11 % par rapport à 2015 (1 656 diagnostics réalisés), pour une surface, hors prescription en subaquatique, de 6 124 hectares contre 5 850 hectares en 2015.

Une activité en hausse...

L'activité de diagnostic s'est accrue entre 2015 et 2016. Elle s'élève à 73 559 journées de travail en 2016, contre 67 434 journées en 2015. Cette hausse est la traduction directe de la progression du nombre des prescriptions attribuées à l'Inrap (2 427 en 2016 contre 2 196 en 2015). Cette hausse du nombre des prescriptions et de journées de travail réalisées confirme un redémarrage des projets dans le secteur de la construction et de l'aménagement qui permet à l'Inrap de retrouver un niveau d'activité de diagnostic comparable à celui des années 2011-2012. La surface moyenne des opérations reste toutefois inférieure à celle constatée au début des années 2010 (de 7,50 ha en 2011, 8,20 ha en 2012 et 3,39 ha en 2016 hors DOM et subaquatique).

... mais inégalement répartie sur le territoire

Cette hausse est contrastée selon les régions et interrégions. On observe une augmentation de l'activité en 2016 en Auvergne-Rhône-Alpes (ARA), Centre-Île-de-France (CIF) et Hauts de France (HDF), en nombre d'opérations et en surfaces diagnostiquées (+ 76 opérations et + 253 hectares en ARA ; + 30 opérations et + 109 hectares en CIF ; + 25 opérations et + 162 hectares en HDF). Il en va différemment en Grand Est nord et en Grand Sud-Ouest, où le nombre de diagnostics réalisé est en hausse tandis que les surfaces diagnostiquées sont moindres (GEN + 60 mais -89 hectares ; GSO + 29 mais - 390 hectares). Inversement, en Méditerranée (MED) et Grand Ouest (GO) le nombre d'opérations est moins important qu'en 2015 (respectivement - 16 et - 2 opérations) mais les surfaces diagnostiquées sont plus importantes (respectivement + 132 et + 89 hectares). En Grand Est sud les deux indicateurs sont légèrement en baisse (- 19 opérations et - 13 hectares diagnostiqués). Les surfaces moyennes prescrites ont évolué par rapport à 2015. Elles sont en hausse pour les régions et interrégions ARA, HDF, GO et MED, demeurent stables pour CIF, et décroissent en GEN, GES et GSO. La moyenne la plus élevée n'est plus en GEN mais en GO. La plus faible demeure en revanche en ARA.

Les grands travaux

En 2016, les grands travaux ont peu influé sur l'activité de diagnostic. Les phases de diagnostic de ces projets, commencées en 2015, se sont poursuivies et achevées en 2016. C'est le cas de la première tranche du vaste diagnostic du Parc industriel de la Plaine de l'Ain (161

hectares en ARA), du projet du centre industriel de stockage géologique (Cigeo) pour l'Agence nationale pour la gestion des déchets radioactifs (119 hectares en GEN) et du tronçon Val de Saône du projet de GRTgaz (325 hectares en GES). Le seul projet nouveau, démarré en toute fin d'année, est le contournement autoroutier ouest de Strasbourg.

Outre-mer

La première fouille réalisée à Mayotte en 2014 a été suivie par un diagnostic qui confirme un renforcement des interventions de l'Inrap dans l'Océan Indien.

Les études géophysiques

Les prospections géophysiques sont mises en œuvre par l'Inrap dans le cadre des prescriptions des services de l'État, notamment en cas de difficulté majeure à opérer le diagnostic par les méthodes conventionnelles (par exemple impossibilité d'effectuer des sondages coupant des voies de circulation essentielles). Un diagnostic a été réalisé à Noyon sur la partie résidentielle d'une villa gallo-romaine dont la partie agricole avait déjà été fouillée en 2011-2012. Ce diagnostic a été précédé, sur les secteurs les plus sensibles, d'une étude géophysique. Les deux géophysiciens de l'Inrap sont intervenus sur six autres diagnostics d'importance variable. Parmi ceux-ci, on citera les études géophysiques à vocation géomorphologique qui ont permis de préciser le contexte morpho-sédimentaire (recherche de paléochenaux) d'une partie du tracé du contournement ouest de Strasbourg et sur l'emprise de l'extension du port autonome de Dunkerque. Ces données viennent très utilement compléter les observations faites en tranchées en en précisant le cadre.

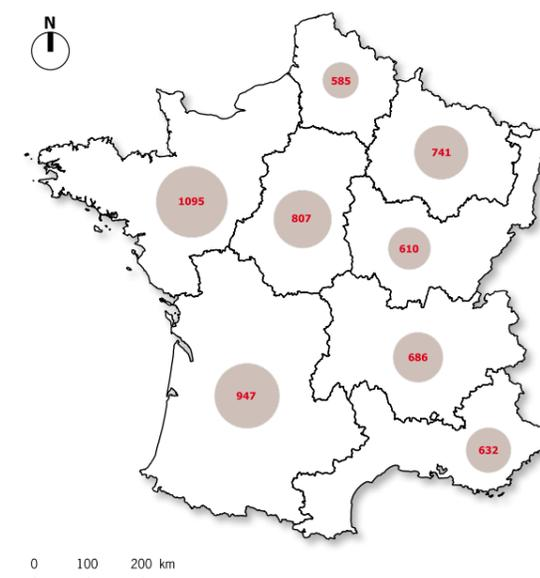
Les diagnostics subaquatiques

Six diagnostics ont été réalisés en 2016. Trois d'entre eux ont consisté en études d'archives, sans intervention sur le terrain, réalisées avant que ne soient entrepris des travaux sur l'avant-port de Caen-Ouistreham, sur l'extension du port Chantereyne à Cherbourg et avant l'aménagement de la plage de Rivedoux sur l'île de Ré. Les trois autres diagnostics ont été effectués, avec explorations sur site, dans le port de Porto Vecchio où une épave contemporaine a été mise au jour, dans la Savoureuse à Belfort, et dans la Loire à Diou, concomitamment à une intervention terrestre (cf. diag ARA, page 11).

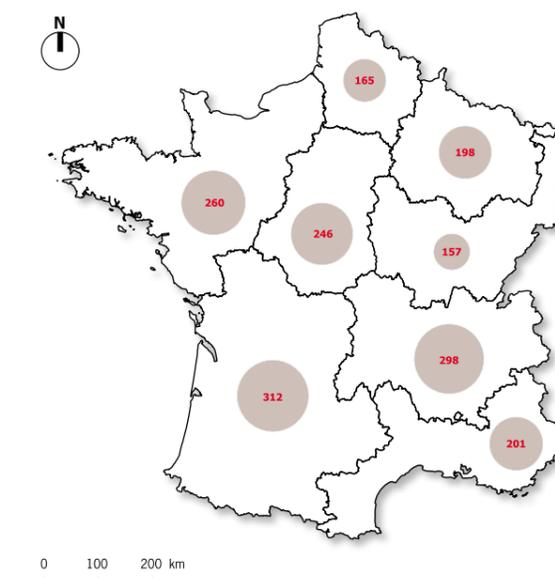
Diagnostics 2016

DIR	REGIONS	JOURNÉES DE TRAVAIL	DIAGNOSTICS RÉALISÉS	SUPERFICIE (HA)	RFO RENDUS	RATIO JH / HA	SURFACE MOY. HA	PRESCRIPTIONS	SURF. HA
	Auvergne	1 949	88	156	87	12	2	95	339
	Rhône-Alpes	6 634	210	530	214	13	3	282	795
ARA		8 582	298	686	301	13	2	377	1 134
	Centre	5 099	130	347	116	15	3	131	406
	Ile-de-France	5 790	116	460	131	13	4	169	623
CIF		10 889	246	807	247	13	3	300	1 028
	Champagne-Ardennes	3 115	82	421	77	7	5	124	602
	Lorraine	3 390	116	320	95	11	3	86	381
GEN		6 505	198	741	172	9	4	210	984
	Alsace	1 330	47	97	42	14	2	61	385
	Bourgogne	4 266	66	419	73	10	6	77	224
	Franche-Comté	1 060	44	94	41	11	2	31	158
GES		6 657	157	610	156	11	4	169	767
	Basse-Normandie	2 677	74	233	69	11	3	106	392
	Bretagne	3 555	70	423	83	8	6	113	374
	Haute-Normandie	1 192	47	144	52	8	3	57	226
	Pays de la Loire	3 828	69	295	76	13	4	116	541
GO		11 253	260	1 095	280	10	4	392	1 534
	Aquitaine	3 289	86	266	84	12	3	116	374
	Limousin	1 483	36	119	35	12	3	39	92
	Midi-Pyrénées	4 371	63	308	68	14	5	86	396
	Poitou-Charentes	2 977	72	180	75	17	3	112	425
GSO		12 120	257	873	262	14	3	353	1 287
	Nord-Pas-de-Calais	3 076	69	285	68	11	4	74	176
	Picardie	2 534	96	300	86	8	3	134	402
HDF		5 610	165	585	154	10	4	208	579
	Corse	977	17	14	16	70	1	20	49
	Languedoc-Roussillon	4 468	88	426	85	10	5	104	521
	Provences-Alpes-Côte d'Azur	3 928	96	192	110	20	2	166	556
MED		9 373	201	632	211	15	3	290	1 126
CSNE		212	1	20	-	11	20	1	116
	Guadeloupe	657	24	18	26	37	1	66	88
	Guyane	314	10	23	15	14	2	24	118
	Martinique	457	17	24	11	19	1	23	64
	Mayotte	127	1	0,4	-	343	0	1	0
	La Réunion	129	3	9	1	14	3	6	47
DROM		1 684	55	74	53	23	1	120	1 030
SOUS-MARIN ET SUBAQUATIQUE		676	6	78	2	9	13	7	1 904
TOTAL		73 559	1 844	6 202	1 838	12		2 427	11 488

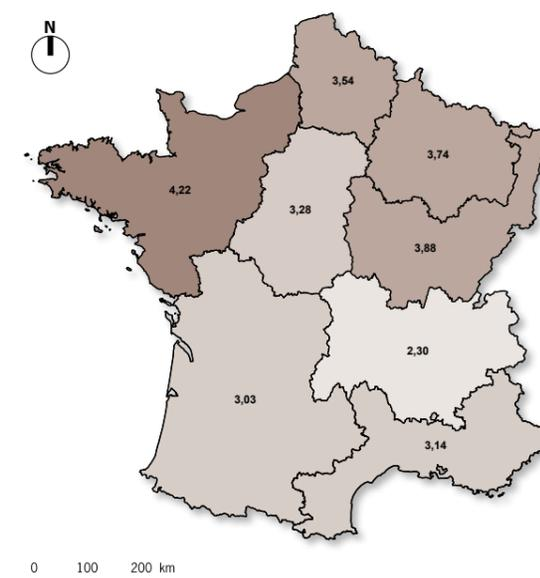
Nombre d'hectares diagnostiqués en 2016



Nombre de diagnostics réalisés en 2016



Surface moyenne des diagnostics réalisés en 2016



Légende
 2,30 – 3,03
 3,04 – 3,28
 3,29 – 3,89
 3,90 – 4,21

Nota bene : Pour les trois cartes, les données de la Corse sont comprises dans celles de l'interrégion Méditerranée et les données des Drom sont comprises dans celles de l'interrégion Grand Sud-Ouest.

Les fouilles

Dans un contexte de faible dynamisme du marché des fouilles, l'Inrap est parvenu, globalement, à stabiliser son activité par rapport à 2015. En effet, si le nombre d'opérations réalisées (phase terrain) se situe à la baisse (211 contre 224 en 2015 soit - 6,2 %), de même que les surfaces (220 ha contre 283 en 2015 soit -28 %), le nombre de journées de travail ne recule, lui, que de 2,2 % (130 943 contre 133 797) en raison de la plus grande complexité de celles-ci.

L'impact de l'évolution des politiques d'aménagement

À l'instar des diagnostics, les fouilles ont désormais tendance à se réduire en surface et à se dérouler dans des contextes plus complexes aux plans scientifique et technique, en lien avec des projets d'aménagement s'inscrivant davantage dans une logique de « densification urbaine » (espaces plus contraints des interventions en milieu urbain ou périurbain, plus importante stratification des vestiges parfois plus délicate à documenter). Les fouilles dites de « grands travaux » se sont concentrées sur quelques très grosses opérations : l'artère gazière en construction entre la mer du Nord et les sites de stockage du nord de Lyon, qui représente près de 53 % de l'activité en journées de travail ; les travaux relatifs aux différentes lignes ferroviaires à grande vitesse (LGV Est, Rhin-Rhône, SEA ET CMN) avec 37 % de l'activité consacrés principalement à la réalisation des rapports ; enfin et bien plus modestement le Parc industriel de la Plaine de l'Ain avec 6 % et le Canal Seine-Nord-Europe pour seulement 4 %. Si le service des activités subaquatiques n'a pas réalisé d'opération de fouille en 2016, il a toutefois effectué une prestation de photogrammétrie pour le Drassm sur deux épaves en eaux profondes au large d'Aléria (Corse).

Recherches et découvertes remarquables

Les opérations de fouilles assurées par l'Institut ont donné lieu cette année encore et sur tout le territoire national à des découvertes importantes, tant du point de vue de leur richesse scientifique que par leur caractère spectaculaire. Parmi les découvertes les plus emblématiques, on citera pour la Préhistoire le campement magdalénien (-15 000 ans) exceptionnellement bien conservé au pied de la fameuse roche de Solutré (71) ; les témoignages du massacre d'une dizaine d'individus il y a 6 500 ans lors de la mise au jour d'un village « fortifié » du Néolithique à Achenheim (67) (cf. p. 30) L'époque antique n'est pas en reste avec notamment la somptueuse *villa* aux thermes de 400 m² de Langrolay-sur-Rance (22) (cf. p. 36) et l'Antiquité tardive est cette année particulièrement bien représentée avec les restes de

la plus ancienne église de Nîmes (cf. p. 56) ainsi que la nécropole paléochrétienne découverte place Wernert à Lyon (cf. p. 12). Concernant l'époque médiévale, on notera principalement à Longeville-lès-Saint-Avoid (57) la fouille dans l'enceinte d'une abbaye bénédictine remontant au IX^e siècle (cf. p. 24), et à Saint-Martin-d'Hardinghem dans le Pas-de-Calais la découverte d'une salle carrelée de 130 m² dans un habitat avec basse-cour (cf. p. 50). S'agissant de l'Époque moderne, la fouille des jardins du château conduite à Chambord pendant l'été 2016 (cf. p. 18) mérite d'être soulignée. Enfin, à Kourou en Guyane les archéologues ont mis au jour un site attestant des premiers contacts entre Amérindiens et Européens (cf. p. 44).

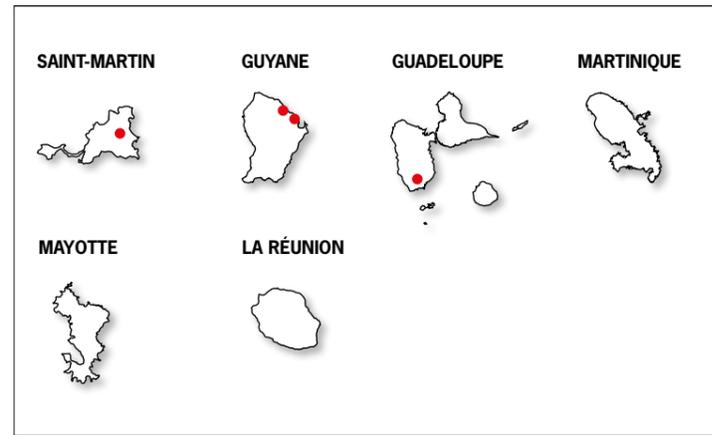
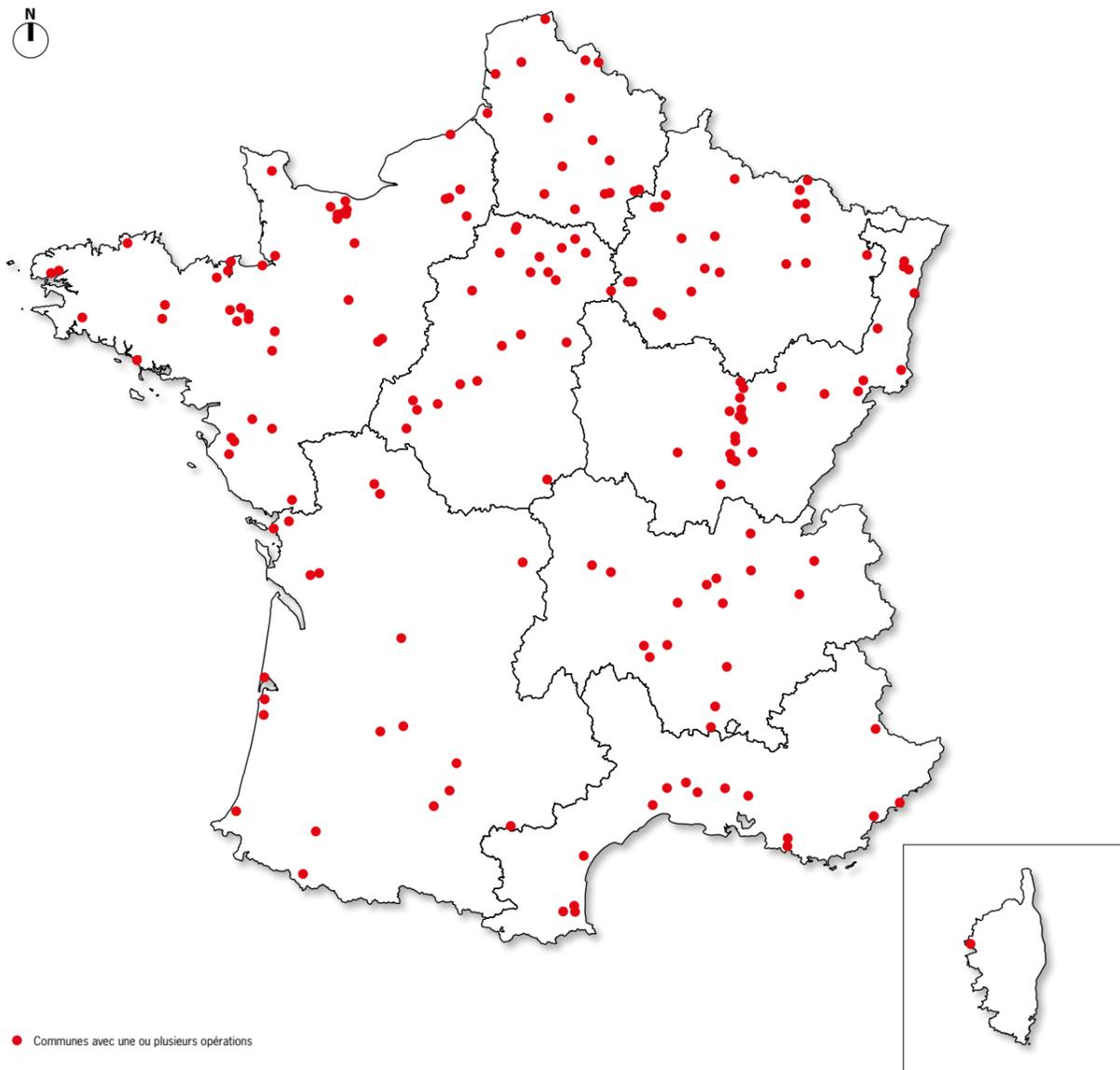
Les études géophysiques

Dans le cadre des fouilles, les études sur surfaces décapées (mesure de la susceptibilité magnétique) représentent la plus grande part des travaux réalisés en 2016 (9 études). Il s'agissait principalement de répondre à des problématiques liées à la recherche d'ateliers de forge. Cette démarche, peu onéreuse en moyens matériels et humains (durée complète d'étude de l'ordre de 2-3 journées de travail) intéresse fortement les archéologues et paléométallurgistes qui y voient une application pertinente tant en termes scientifiques (meilleure compréhension des zones de forge) qu'opérationnels (identification immédiate des espaces fonctionnels permettant une meilleure organisation et rationalisation des prélèvements paléométallurgiques).

Fouilles 2016

DIR	RÉGIONS	JOURNÉES DE TRAVAIL	NOMBRE DE FOUILLES RÉALISÉES	SUPERFICIE (HA)	NOMBRE DE RFO RENDUS
	Auvergne	2 578	5	<1	5
	Rhône-Alpes	7 634	15	14	6
ARA		10 212	20	14	11
	Centre	4 939	12	11	13
	Île-de-France	12 711	11	7	26
CIF		17 651	23	18	39
	Champagne-Ardenne	10 992	12	30	33
	Lorraine	5 951	14	8	6
GEN		16 942	26	37	39
	Alsace	2 481	3	3	8
	Bourgogne	7 936	18	6	3
	Franche-Comté	1 918	7	1	4
GES		12 335	28	10	15
	Basse-Normandie	2 764	11	11	8
	Bretagne	14 358	19	51	19
	Haute-Normandie	3 574	6	11	5
	Pays de la Loire	5 686	15	22	9
GO		26 382	51	95	41
	Aquitaine	2 252	9	1	13
	Limousin	245	1	1	0
	Midi-Pyrénées	3 097	4	2	1
	Poitou-Charentes	3 759	8	1	12
GSO		9 354	22	4	26
	Nord-Pas-de-Calais	8 303	6	5	7
	Picardie	8 221	10	24	22
HDF		16 523	16	28	29
	Corse	747	1	0	6
	Languedoc-Roussillon	12 496	14	8	14
	Provences-Alpes-Côte d'Azur	4 974	8	4	12
MED		18 217	23	12	32
		988			2
LGVSEA		988			2
		420			
CSNE		420			
	Guadeloupe	790	2	0	5
	Guyane	854	2	1	
	Martinique	276			1
	Mayotte	-			1
	Réunion	-			1
DROM		1 920	4	1	8
		-			
Total		130 943	213	220	242

Fouilles réalisés en 2016 (phase terrain terminée au 31/12/2016)



L'Inrap et la recherche archéologique nationale

En 2016, les moyens consacrés aux projets d'activités scientifiques sont demeurés à un niveau important (17 973 jours). L'organisation et les objectifs de cette activité connaissent une évolution importante, avec la publication de la programmation nationale de la recherche archéologique du CNRA et la prise en compte de la stratégie nationale de recherche (SNR), articulée sur les projets européens (Horizon 2020).

2016 était une année de transition pour orienter et mieux caractériser la contribution de l'Institut à la connaissance archéologique et pour donner une visibilité accrue aux contributions de la discipline à d'autres champs de la recherche, afin de renforcer le positionnement de l'établissement dans l'espace national et européen de la recherche. Une attention particulière a été portée à la publication des résultats de fouilles et de projets entamés souvent depuis plusieurs années, ainsi qu'à l'appui de travaux universitaires conduits par des agents sur des données de l'archéologie préventive.

Le travail de publications, appuyé sur les avis des commissions territoriales de la recherche archéologique (CTRA) et de la CTRA du ministère de la Culture et de la Communication (MCC) et sur ceux du conseil scientifique (CS) de l'Inrap, représente en 2016 deux tiers des 581 projets soutenus. Huit projets ont été directement soutenus par le ministère de l'Éducation nationale, de l'Enseignement supérieur et de la Recherche (MENSUR) dans le cadre de la subvention qu'il accorde à l'Institut ; tandis que 16 demandes de congés pour thèses ou HDR (habilitation à diriger des recherches) ont été honorées pour une durée de 2 à 12 mois.

Programmation scientifique de l'Inrap : moyens et résultats

La programmation nationale ayant été rendue publique en décembre par le CNRA, les moyens dévolus aux projets scientifiques 2016 s'inscrivent dans le cadre de la programmation interne de l'Inrap 2015-2018. Bien qu'il n'existe pas de correspondances terme à terme, le basculement, à compter de 2017, vers la programmation nationale a cependant été préparé par l'établissement d'une table de correspondances.

L'octroi des moyens a été guidé par la qualité des projets (avis du CS). Pour des projets d'ampleur et de qualité comparables, la ventilation des moyens sur les différents axes de la programmation reflète la ventilation des prescriptions de fouilles, dépendantes pour une large part de l'abondance des données selon les périodes et les axes (plus les données à exploiter sont abondantes pour un axe et plus les projets sont nombreux). Le nombre de projets par axe, tous projets confondus, est très variable.

L'axe 1 (Approches chronoculturelles), qui vise principalement l'étude de sites, recueille le plus grand nombre de projets, notamment sur l'axe 1.5 (Antiquité) ; tandis que l'axe 2.5 (Dynamiques d'implantation et évolution des occupations) cumule l'essentiel de ceux de l'axe 2 (Approches thématiques) ; le nombre de projets sur les axes 3 (Activités internationales) et 4 (Recherche et développement) demeure très marginal.

La bibliographie des agents comporte 659 titres (cf. annexe p. 96) : articles dans des revues ou actes de colloques, monographies, ouvrages ou chapitres d'ouvrages scientifiques, auxquels s'ajoutent des ouvrages et articles destinés à une diffusion des résultats vers le grand public. Plus des 3/4 de la production se classent dans la première catégorie.

Sur la base des seuls actes de colloques internationaux et articles dans des revues à comité de lecture (environ les deux tiers de la production scientifique), il apparaît que les axes 1 et 2 de la programmation rassemblent plus des 4/5^e de la production, avec un net avantage pour l'axe 1 qui en cumule à lui seul environ les 3/4. Dans ce dernier, l'Antiquité est très largement dominante.

On notera cependant que la plupart des contributions dans des ouvrages ou des revues internationales, encore peu nombreuses, émanent de la communauté des préhistoriens et notamment des naturalistes, ou bien sont des travaux à caractère méthodologique pouvant inclure des travaux en R & D.

Programmation scientifique de l'Inrap 2015-2018

1. Approches chronoculturelles (habitat, funéraire, culture matérielle)

1.1 Paléolithique et Mésolithique

A - Chronostratigraphie et paléoenvironnement des sites de plein air de la Préhistoire ancienne
B - Structuration et fonction des sites paléolithiques et mésolithiques, mobilités et territoires

1.2 Néolithique

A - Sites, architectures et habitats au Néolithique
B - Approches territoriales au Néolithique : chronologie, dynamiques d'implantation et nature des sites

1.3 Âge du Bronze

A - Occupation du sol, formes de l'habitat et espaces funéraires
B - Référentiels typo-chronologiques des mobiliers

1.4 Âges du Fer

A - Architectures domestiques et formes de l'habitat
B - Territorialité et occupation des sols
C - Pratiques funéraires et nécropoles
D - Typologies et référentiels chronologiques

1.5 Antiquité

A - Occupation de l'espace dans l'Antiquité
B - Productions artisanales à l'époque antique

1.6 Moyen Âge

A - Monde des vivants et monde des morts
B - Formation des royaumes romano-germaniques
C - Renouvellement des corpus de mobilier et archéologie des techniques

1.7 Époques moderne et contemporaine

1.8 Archéologie des Amériques et de l'océan Indien

A - Mobilier et phasage chronoculturel de Guyane et des Petites Antilles
B - Archéologie coloniale

2. Approches thématiques

2.1 Dynamiques d'implantation et évolution des occupations

2.2 Impacts environnementaux : exploitations des ressources et productions anciennes

2.3 Réseaux d'échanges et de circulation

2.4 Archéologie des villes

2.5 Archéologie des conflits

3. Les activités scientifiques internationales

3.1 L'intégration de l'Inrap à l'espace européen de la recherche

3.2 La participation aux missions françaises archéologiques à l'étranger

3.3 La collaboration internationale autour de l'archéologie des Amériques

4. Projets en recherche et développement

L'Inrap dans la Stratégie nationale de recherche (SNR)

Les actions conduites par l'Inrap dans le cadre de la SNR sont pour une large part dépendantes des politiques suivies par les 26 laboratoires de l'Institut écologie et environnement (INEE) ou de l'Institut des sciences humaines et sociales (INSHS) auxquels sont rattachés 407 agents. Les initiatives de l'établissement consistent à cibler les projets sur lesquels il portera ses aides, à encourager ses agents à participer ou à porter de tels projets, et à développer les partenariats pour une meilleure intégration à l'espace européen de la recherche (prise en compte des prospectives de l'INEE et de l'INSHS, appels à projets ANR, dont Horizon 2020 inspire très largement la SNR).

Au nom d'une logique d'efficacité, l'Inrap a poursuivi et renforcé ses efforts sur les « défis » et « programmes d'action » dans lesquels il se trouvait déjà fortement investi, avec une volonté affirmée d'inscrire l'exploitation des données recueillies par l'archéologie préventive dans des champs où elle est moins traditionnellement sollicitée.

L'archéologie préventive, par la diversité de ses observations et des données qu'elle archive, par la couverture géographique et chronologique étendue de ses collectes aussi bien que par les outils d'observation des archives du sol *lato sensu* qu'elle est amenée à développer, constitue une ressource de premier plan pour nombre de travaux qui exigent la construction de séries temporelles dans la moyenne ou la longue durée, bien au-delà des

champs disciplinaires académiques de l'archéologie (phénomènes de coévolution, d'adaptation, et nombre de modèles dynamiques, comme les modèles climatiques). Les principales contributions de l'établissement en la matière alimentent :

- le défi 8 (Sociétés innovantes, intégratives et adaptatives) et le programme d'actions 5 (Hommes et cultures) ;
- le défi 7 (Société de l'information et de la communication) et le programme d'action 1 (Big Data) ;
- les défis 1 (Gestion sobre des ressources et adaptation au changement climatique) et plus accessoirement 2 (Une énergie propre, sûre et efficace) et le programme d'action 2 (Système Terre : observation, prévision, adaptation).

Défi 8 « Sociétés innovantes, intégratives et adaptatives » et programme d'action 5 « Hommes et cultures »

La dimension patrimoniale des missions de l'Institut inscrit une très large part des travaux de recherche dans ce défi, et plus particulièrement dans ses orientations 30 « étude de la diversité des cultures dans leur profondeur historique et de la manière dont elles évoluent et interagissent, comme levier et facteur d'intégration sociale », et 32 « disponibilités des données et extraction des connaissances », ainsi que dans le programme d'action 5 Hommes et Cultures : « Appréhender les phénomènes humains dans leur réalité individuelle et sociale », et « Modélisation du comportement humain ». L'originalité conférée par la SNR à ce défi réside dans la dimension sociétale des projets et leur modalité d'insertion dans le tissu social pour répondre aux exigences d'une « science citoyenne » et « partagée » qui aille au-delà des actions de médiation classiques (visites sur les chantiers, conférences, colloques, édition scientifique et grand public, production audiovisuelle, production multimédia, site internet, muséographie, expositions temporaires et expositions itinérantes), pour faire du citoyen un acteur à part entière de la culture et de la recherche. À cet égard, on soulignera le rôle de l'archéologie comme élément de « culture scientifique de proximité » par la variété des techniques et méthodes qu'elle met en œuvre in situ, et qui s'est matérialisée notamment par l'expérience innovante d'« archéologues en résidence » dans des écoles. Appui technique et opérationnel des autorités publiques nationales, l'Inrap concourt aussi à la valorisation de l'archéologie en participant, copilotant ou coordonnant des projets scientifiques d'envergure européenne. C'est ainsi qu'il est porteur du projet européen NEARCH, projet qui mobilise 15 partenaires de 10 pays européens et

a pour objectif d'explorer et de renforcer les rapports qu'entretiennent les archéologues et les citoyens européens au patrimoine (cf. L'international, page 84).

Défi 7 « Société de l'information et de la communication » et programme d'action 1 « Big Data »

Après le défi 8, c'est sans aucun doute à ce défi, et notamment aux orientations 28 et 29 « Exploitation des grandes masses de données » et « Collaboration homme-machine », ainsi qu'au programme d'action 1 Big Data « Constituer des communautés interdisciplinaires sur l'utilisation des données massives... » et « Développer les infrastructures pour le stockage et le traitement des grandes masses de données dans les différentes disciplines scientifiques, en veillant à la cohérence des démarches et aux mutualisations possibles », que l'Inrap contribue principalement et depuis le plus longtemps. Par son activité opérationnelle et de recherche, l'établissement s'est rapidement trouvé confronté au problème de conserver et gérer non seulement un mobilier pléthorique mais aussi une très grande masse d'informations allant des bases de données constituées sur le terrain à celles de leur exploitation. Il a donc été conduit à chercher de nouveaux modes de traitement et de partage de ces données hétérogènes et dispersées. Au-delà des outils élaborés en interne (bibliothèque numérique Dolia reliée au réseau Frantiq, portail Inrap...), pour en élargir la diffusion et développer la mise à disposition et le partage d'autres types de données, l'Inrap a adhéré en 2016 aux consortiums Couperin et Masa (Mémoires des archéologues et des sites archéologiques) au sein de la TGIR HUMAN-NUM. L'Institut est par ailleurs partenaire du projet européen ARIADNE (septième programme-cadre de recherche et de développement technologique de l'Union européenne 2013-2017). Exemple de diversification des dispositifs et réseaux de collecte des données, ce projet vise à l'élaboration d'une plate-forme numérique européenne d'accès aux données issues des recherches archéologiques. Lancé en février 2013 pour une durée de 4 ans, ARIADNE réunit 24 partenaires de 16 pays européens, l'Inrap assurant la coordination administrative et financière, ainsi que le soutien à la coordination scientifique. L'Institut a participé à la mise en place du portail, à l'intégration des données issues de l'archéologie préventive et à la finalisation des tests de la version beta de la plate-forme www.ariadne-infrastructure.eu. Ces tests ont été conduits avec succès en 2016 avant la clôture du projet en 2017.

Défis 1 « Gestion sobre des ressources et adaptation au changement climatique » et 2 « Une énergie propre, sûre et efficace » et plan d'action 2 « Système Terre : observation, prévision, adaptation »

Par le nombre et la dispersion chronologique et spatiale de ses interventions, l'Inrap a constitué un stock d'observations et d'archives climatiques et environnementales en lien avec les activités humaines depuis la plus ancienne Préhistoire, que seule l'archéologie est à même de livrer. Il a donc vocation à inscrire l'exploitation de ces données dans le cadre du défi 1, et notamment dans ses orientations 1 Suivi intelligent du système Terre, et 3 Évaluation et maîtrise du risque climatique et environnemental et 5 Laboratoire littoral. Ainsi que dans le programme d'action 2 Créer et développer des technologies pour les infrastructures d'observation et les traitements de données associés, notamment dans le domaine de l'imagerie et des technologies embarquées pour les réseaux de capteurs.

Dans le cadre des études sur le couplage des risques naturels, technologiques et industriels, l'Inrap participe, via une convention de recherche avec l'UMR Pacea et EDF, au programme du CEA intitulé Sinaps – Séismes et installations nucléaires : améliorer et pérenniser la sûreté – en assurant le pilotage du projet « Déformations du sol d'origine co-sismique et périglaciaire : une comparaison ».

Les nombreuses interventions archéologiques conduites sur le littoral de la façade atlantique en fouilles préventives comme en fouilles programmées – insulaires notamment – font de l'établissement un contributeur important à la Zabri (Zone atelier Bretagne-Iroise, INEE), et l'un de ses agents a participé à la construction et au dépôt du projet AAPG 2016 Histo-Risk portant sur la modélisation et la scénarisation du continuum terre-mer, cette action s'inscrivant dans l'orientation 5 le laboratoire littoral.

Concernant les outils d'observation, l'Inrap, à partir d'expérimentations sur grands tracés (canal Seine-Nord Europe), a montré que les techniques d'investigations géophysiques à large échelle pratiquées depuis de longues années souffrent de nombreux biais et sont insuffisantes en matière de détection de structures anthropiques et de caractérisation des contextes géomorphologiques. L'établissement a fait le choix de développer une politique d'investigations géophysiques à haute résolution, complémentaire des précédentes, dont l'intérêt réside notamment dans le développement de techniques limitant l'impact environnemental

des explorations intrusives (interventions en zones écologiques protégées, etc.). À cette fin, en collaboration avec l'UMR Métis, a été lancé en 2016 un projet de développement d'un plug-in de traitement-image numérique des mesures géophysiques. À l'articulation entre défi 1 et défi 8, l'Inrap a également aidé à la réalisation de plusieurs thèses portant sur les relations complexes entre climat, sociétés et environnements durant le Pléistocène, mais aussi sur des périodes plus récentes. C'est le cas par exemple en 2016 de l'étude des relations étroites entre variations climatiques et systèmes agropastoraux durant l'Holocène dans la région Manche-mer du Nord.

L'Inrap a poursuivi en 2016 son investissement dans la caractérisation de la biodiversité sur le temps long à travers sa participation au GDR BIOARCHEODAT : sociétés, biodiversité et environnements : données et résultats de l'archéozoologie et de l'archéobotanique sur le territoire de la France, piloté par l'UMR 7209 (MNHN) en interaction étroite avec le GDR européen Bioarch, et dont un agent codirige l'atelier 2 (Synthèses régionales). L'Inrap participe à l'alimentation des bases de données nationale I2AF (Inventaires archéozoologiques et archéobotaniques de la France), et européennes OSSOBOOK et ARBODAT.

Enfin, l'établissement a poursuivi en 2016 sa collaboration avec le CNRS en tant que coorganisateur et animateur de l'école thématique archeobios.

Les années à venir devraient favoriser une meilleure exploitation des données dans le cadre des défis 6 « Transports et systèmes urbains durables » et 4 « Santé et bien-être », ainsi que les programmes d'action 2 « Biologie des systèmes et applications » et 3 « Du laboratoire au patient », à travers d'une part la participation du patrimoine à la qualité du cadre de vie et à sa préservation/intégration dans les grands projets d'aménagements ; d'autre part dans le domaine de l'alimentation et de la santé, notamment en paléopathologie où la vulgarisation des techniques d'analyse génétique ouvre des perspectives intéressantes en matière d'épidémiologie et sur l'évolution des agents pathogènes en lien la démographie et l'anthropisation des milieux.

Projets d'action scientifiques présentés au conseil scientifique en 2016

		CIF	GEN	GES	GO	GSO	MED	HDF	ARA	CSNE	PROJETS NATIONAUX	TOTAUX
ENQUÊTES NATIONALES/ ERC	jours										239,5	239,5
	nbre de projets										3	3
PROJETS ANR/GDR	jours										422	422
	nbre de projets										8	8
ACTIONS COLLECTIVES DE RECHERCHE (ACR, AP, APB, ARC)	jours	941	504,3	244,5	233	176,5	231,5	544	294,5		44,5	3213,8
	nbre de projets	12	10	3	2	5	4	7	5		3	51
PCR	jours	1076	244,3	816	681	286	872,5	223	401,4			4600,2
	nbre de projets	11	4	11	9	10	8	4	6			63
PUBLICATIONS (APP, PUI, PUS)	jours	1507	503,4	633,2	627,5	853,4	754,7	602	1090	231		6802
	nbre de projets	77	43	40	41	44	48	51	44	7		395
OPÉRATIONS PROGRAMMÉES EN FRANCE	jours	110,5	107	71	250,5	125,5	176,5	74				915
	nbre de projets	3	4	3	7	3	5	3				28
AUTRES PROJETS (R & D, AUM, EIC, CFT, TPR)	jours						19				1 693	1781
	nbre de projets				4		1				28	33
TOTAL DES JOURNÉES		3719,8	1384,1	1814,7	1934	1452	2084,4	1413	1806	241	2399	17973
TOTAL DES PROJETS		103	61	57	63	62	66	65	55	7	42	581

Le développement culturel

En 2016, la politique culturelle de l'Inrap a mis en avant l'archéologie médiévale. Trois expositions et de nombreuses ressources pédagogiques ont permis d'augmenter de 50 % (plus de 960 000 personnes) le public touché par les actions de l'Institut. L'Inrap a également poursuivi son effort en faveur des personnes en situation de handicap sensoriel. Enfin, le dialogue entre art et archéologie se poursuit, l'Inrap a accueilli plusieurs résidences d'artistes.

Une « saison médiévale »

L'Inrap a vécu à l'heure de l'archéologie médiévale à l'automne 2016 avec pas moins de trois expositions d'envergure nationale et la mise à disposition de nombreuses ressources pédagogiques et culturelles associées à cette thématique. L'exposition « Quoi de neuf au Moyen Âge ? Tout ce que l'archéologie nous révèle », coproduite par l'Inrap et Universcience, propose une vision renouvelée de cette période, grâce à l'apport des avancées récentes de l'archéologie. Ces recherches ont en particulier nourri la connaissance du premier Moyen Âge, autrefois appelé haut Moyen Âge, une exposition dont l'Inrap est partenaire lui a été consacrée, « Austrasie, le royaume mérovingien oublié », au musée de Saint-Dizier. Ces expositions ont rassemblé 146 000 visiteurs à la fin décembre 2016. Des ressources créées par l'Inrap ont permis d'anticiper ou de prolonger la visite de ces différentes manifestations : de courts films sur les coulisses du montage de l'exposition à la Cité des sciences ; des dossiers multimédias (Mourir au Moyen Âge, Travailler au Moyen Âge, Croire au Moyen Âge, L'archéologie médiévale) ; un dispositif interactif (La boîte à réponses, idées reçues sur le Moyen Âge avec le soutien d'Eiffage Aménagement) ; et enfin un dossier consacré aux enseignants. Ces supports sont disponibles sur le site de l'Inrap.

Un engagement pour les personnes en situation de handicap

Dans le cadre de sa politique des publics, l'Inrap a réalisé en 2016 un effort particulier en faveur des personnes en situation de handicap, notamment sensoriel. Ainsi, l'Institut propose désormais 80 vidéos sous-titrées pour les malentendants, et des documents de sensibilisation à l'archéologie sont accessibles en tactilo-visuel (braille et gros caractères) pour les personnes malvoyantes. Des actions de médiation directe ont également été conduites : toutes les portes ouvertes réalisées à l'occasion des Journées nationales de l'archéologie ont fait l'objet de traduction en langue des signes. Enfin, l'Institut expérimente des programmes de médiation dans le champ du handicap mental, au travers de partenariats avec des instituts médico-éducatifs, notamment dans le département de la Drôme (cf. page 15).

Un archéologue en résidence dans un collège

L'Inrap s'efforce d'être présent sur tous les territoires et conduit pour ce faire des projets culturels et pédagogiques avec de nombreuses collectivités. Ainsi, dans le cadre du partenariat avec le conseil départemental de Seine-Saint-Denis, l'Institut a répondu à l'appel à projet « In situ » qui vise à accueillir des professionnels de la culture en établissement scolaire. Plus habituellement tourné vers les artistes, ce dispositif a connu la première résidence d'archéologue dans un collège. Dans ce cadre le responsable scientifique, Cyrille Le Forestier, archéo-anthropologue à l'Inrap, a réalisé les études post-fouille au sein du collège avec la complicité des élèves, qui ont conçu leur propre rapport de fouille sous sa direction. Ils ont partagé leur travail avec les habitants lors de la restitution organisée à l'hôtel de ville de Bondy lors des Journées nationales de l'archéologie en juin 2016.

Art et archéologie : un dialogue fécond

En 2016, l'Inrap a accueilli plusieurs résidences d'artistes sur ses chantiers et dans ses centres de recherches. L'Institut est partenaire d'un appel à projets de la Drac Poitou-Charentes, aboutissant à une résidence de l'artiste Maud Faivre sur des sites archéologiques et en centre de recherches, en lien avec le centre d'art La Villa Péruchon. Des résidences d'artistes menées dans le cadre du projet européen NEARCH ont par ailleurs fait l'objet d'une exposition collective présentée à Paris au Centquatre, « La matérialité de l'invisible », qui a accueilli 12 000 visiteurs. À Rennes, un partenariat inédit avec le Centre d'art contemporain La Criée a permis la mise en œuvre d'un projet intitulé « Remise en jeu - Art et archéologie autour de la fouille de l'Hôtel-Dieu à Rennes », mêlant résidence d'artistes et projet éducatif sur la fouille de l'Hôtel-Dieu, en partenariat avec la Drac Bretagne et l'Éducation nationale. Un partenariat a été initié avec les rencontres d'Arles aboutissant à la production d'un atelier d'éducation à l'image en septembre 2016 lors de l'événement « La rentrée en Images » en partenariat avec les rencontres photo d'Arles, le musée d'Arles antique et une photographe de l'école nationale supérieure de la photographie (ENSP) Marguerite Bornhauser.

Enfin, l'artiste Marc Johnson, fort de ses rencontres avec les archéologues de l'Inrap, a réalisé une exposition au centre d'art contemporain la Maréchalerie de Versailles, qui a donné lieu à une publication « Lacune Féconde » présentant son travail et l'installation d'un « dialogue entre expérience empirique et connaissance scientifique à travers trois disciplines : art, archéologie et génétique ».

Les JNA, une année record

Les Journées nationales de l'archéologie constituent un rendez-vous privilégié pour sensibiliser le public à la diversité des métiers, des acteurs et à la richesse du patrimoine archéologique. La fréquentation du public comme la mobilisation des partenaires croît de façon continue depuis 2010. Ainsi, 142 000 visiteurs répartis dans 497 communes et sur 632 lieux ont pris part aux JNA (+ 5 % par rapport à 2015). En 2016, les JNA étaient soutenues par deux grands mécènes : Bouygues Travaux Publics et GRTgaz. Neuf villages de l'archéologie se sont montés à Besançon, Bonifacio, Bordeaux, Hostens, Lorient, Lyon, Marseille, Nice et Rezé. L'Inrap a organisé des portes ouvertes et des visites de ses chantiers, 10 ont été accompagnées d'une traduction en langue des signes française. Neuf centres de recherches archéologiques de l'Institut étaient ouverts au public.

Les JNA connaissent une importante hausse sur les réseaux sociaux (Facebook 5 000 abonnés ; Twitter 2 560 suiveurs). La 2^e édition de l'ArcheoWeek a connu un large succès et un fort développement à l'international. Plus de 5 800 comptes y ont participé et ont donné lieu à 17 000 messages. Enfin, Arte a accompagné cette 7^e édition par une journée spéciale archéologie de 10h à minuit, le *prime time* a rassemblé 693 000 téléspectateurs.

Des ressources pour tous les publics

Chercheurs, étudiants, amateurs éclairés, simples curieux, enseignants, jeune public : l'Inrap produit des ressources adaptées à chaque public. Ainsi, en 2016, sont parus deux volumes de la collection destinée au public scientifique « Recherches archéologiques » coédités avec CNRS éditions ; trois numéros de la revue Archéopages : « Construire en terre crue », « Médecines » et « Traversées des territoires », soutenu par RTE consacré aux apports scientifiques et technologiques des opérations sur les grands tracés. Le grand public a pu découvrir *Angers antique* par Martin Pithon, édité par l'Inrap et Ville d'art et d'Histoire d'Angers et diffusé gratuitement lors des JNA en juin 2016.

La production numérique à destination du grand public s'est poursuivie en 2016, avec la mise en ligne d'un atlas archéologique, de trois magazines, de six quiz et

de deux webdocumentaires : « 700 000 » est coproduit avec Drôle de Trame, Narratio Films, Pictanovo et Universcience et « Les arènes de Nîmes. Un amphithéâtre romain » a été réalisé en partenariat avec la ville de Nîmes et Universcience. L'Inrap s'est consacré aux jeunes publics, avec la publication des ouvrages Les Gaulois à très petits pas, et Vikings coédités avec Actes sud Junior et « Moyen Âge, tout ce que l'archéologie nous apprend », en partenariat avec Universcience et la parution du tome V de la bande dessinée Arelate, aux éditions 1 000 bulles. Enfin, des outils pédagogiques comme « Découvre l'archéologie avec Ti Zagouti », avec le soutien de Colas, consacré à l'archéologie aux Antilles et en Guyane, et un nouveau jeu cocotte « Découvre le Moyen Âge avec Tip Taupe » ont été conçus à destination des enfants.

L'Inrap, partenaire culturel des collectivités territoriales

L'Inrap a 80 conventions culturelles actives, dont 36 signées en 2016. Parmi elles, 21 concernent des collectivités territoriales. Elles se sont concrétisées par une dizaine d'expositions, des projets culturels et des actions éducatives. La poursuite de l'itinérance des expositions « Sur les rails de l'histoire » et « Gaulois, une expo renversante », permettent également d'irriguer le territoire et de toucher 70 000 personnes. Enfin, l'itinérance de l'exposition « Tromelin, l'île des esclaves oubliés » à Nantes, Lorient et Bordeaux, ainsi qu'à Saint Denis de la Réunion, et, dans une version plus légère, en Guadeloupe, Martinique et Guyane, a attiré au total 110 000 visiteurs.

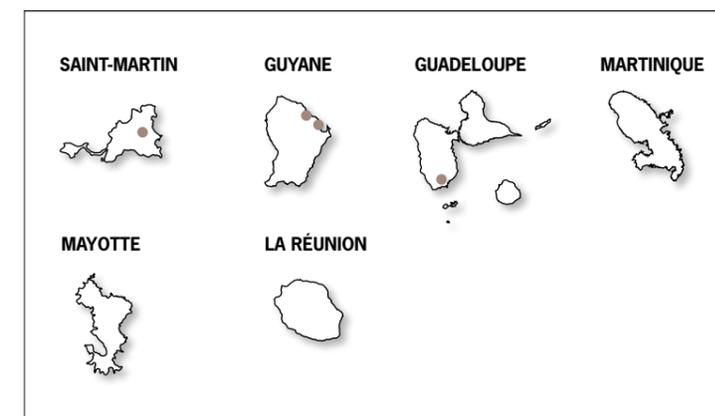
Archéologie et société

L'archéologie répond à de forts enjeux citoyens et permet de nourrir des réflexions sociétales contemporaines. Ainsi, 2016 a vu la publication des actes du colloque « Archéologie de la violence » coédités avec La Découverte et la production, avec le Muséum national d'Histoire naturelle, du colloque « Archéologie de la santé-Anthropologie du soin », au musée de l'Homme, sous la direction scientifique d'Hervé Guy, Inrap, et d'Alain Forment, MNHN. Par ailleurs, dans le cadre des « Rendez-Vous de l'histoire de Blois », dont la thématique cette année était « Partir », l'Inrap a organisé une rencontre entre Hervé Le Bras, démographe français, chercheur émérite à l'Institut national d'études démographiques, et Dominique Garcia, président de l'Inrap, sur l'archéologie des migrations.

Un rayonnement national renforcé

Avec 8 121 retombées en 2016, la présence de l'Inrap dans les médias est en augmentation de 5 % par rapport à 2015. La presse écrite y représente 64 % (5 210 retombées). Les Journées nationales de l'archéologie, organisées avec le partenariat média d'Arte, 20 minutes, Archéologia, La Gazette des communes, France Culture et Télérama, ont suscité 1 925 retombées, soit 17 % de l'impact éditorial. Le développement des communautés de l'Inrap sur les réseaux sociaux a connu une importante croissance en 2016 : + 37,9 % sur Facebook, avec 14 559 abonnés, + 40,5 %, sur Twitter avec 8 679 abonnés. Le portail inrap.fr a fait peau neuve : l'interface a été refondue et l'ergonomie revue pour accompagner l'évolution des pratiques des internautes (format adaptable aux tablettes et téléphones portables) et permettre une navigation par type de publics.

Actions de valorisation et/ou de communication



● Communes avec une ou plusieurs opérations

L'international

En 2016, l'Inrap a contribué à différents projets l'intégrant à l'espace européen de la recherche. Il a par ailleurs poursuivi et développé ses relations scientifiques et son offre d'expertise et de formation à l'international, et une quarantaine de ses chercheurs ont participé à des programmes de recherche à travers le monde.

Les projets européens

NEARCH

Ce projet, piloté par l'Inrap et financé par la Commission européenne, a pour objectif d'étudier et de renforcer les rapports qu'entretiennent les archéologues et les citoyens européens avec le patrimoine. En juin 2016, un séminaire scientifique et technique autour des activités du projet s'est tenu à l'université de Pozna (PL). Tout au long de l'année, des artistes en résidence à la Jan van Eyck Academie à Maastricht (NL) ont collaboré avec les partenaires du projet afin de continuer à explorer la relation entre archéologie et création artistique. Une grande exposition intitulée « Archaeology & M » est présentée depuis décembre 2016 au Musée national romain, Italie : elle présente des œuvres sélectionnées dans le cadre du concours « Your archaeology », interrogeant les Européens sur leur perception de l'archéologie et du patrimoine archéologique au travers de dessins, peintures, vidéos ou photographies.

ARIADNE - Advanced Research Infrastructure for Archaeological Dataset Networking in Europe

L'Inrap est partenaire de ce projet sélectionné dans le cadre du Septième programme-cadre de recherche et de développement technologique de l'Union européenne, qui porte sur l'élaboration d'une plate-forme numérique européenne d'accès aux données issues des recherches archéologiques. En 2016, l'Inrap a participé à la mise en place du portail, à l'intégration des données issues de l'archéologie préventive et a finalisé les tests de l'infrastructure www.ariadne-infrastructure.eu. Un séminaire de clôture a eu lieu en décembre en Italie.

Archaeological practices and knowledge work in the digital environment (cost Actions – H2020)

L'Inrap est devenu partenaire de cette action cost qui vise à créer un réseau transdisciplinaire européen regroupant différentes approches de la production et de l'utilisation de la connaissance archéologique au format numérique. Le réseau est constitué de 25 pays pour une durée de 4 ans, financé par le programme H2020 de la Commission européenne.

Critical Heritage Studies and the Future of Europe

(actions Marie Skłodowska-Curie – ITN – H2020)

En 2016, l'Inrap est devenu partenaire associé du programme qui vise, dans le secteur du patrimoine, à promouvoir la formation de haut niveau, académique et professionnelle. L'objectif est de créer de nouveaux types d'emplois dans la préservation, la gestion et la promotion du patrimoine culturel. Le programme se concentre sur des thèmes tels que les futurs du patrimoine, la gestion du patrimoine des villes, le patrimoine culturel numérique, le patrimoine et la qualité de vie ou encore la participation citoyenne dans le domaine du patrimoine. Le partenariat est constitué de 29 partenaires dont l'Inrap, pour une durée de 4 ans dans le cadre du programme H2020 de la Commission européenne.

Les recherches archéologiques préventives à l'étranger

Les opérations préventives réalisées d'une part à Alger (place des Martyrs), en partenariat avec le cnra algérien (Centre national de recherche en archéologie) dans le cadre de la convention France-Unesco, d'autre part au Cambodge (Angkor) ont fait l'objet durant l'année de travaux d'étude et de rédaction de rapports finaux d'opérations, en collaboration avec les équipes d'archéologues locaux. En 2016, une exposition au Musée national de Phnom Penh a permis de présenter au public les résultats des fouilles menées en partenariat avec Vinci Airports et l'autorité nationale Apsara.

Ces deux opérations ont permis le développement de nouvelles collaborations par :

- la conclusion d'un accord de partenariat avec le Centre national de recherche en archéologie dont les premiers axes concernent l'aide à la mise en place et la formation d'équipes œuvrant en archéologie préventive (place des Martyrs, Alger, classée au Patrimoine mondial), ainsi que le développement de recherches et de publications à partir des données issues des opérations à venir ;
- la signature d'une convention cadre de coopération avec l'autorité nationale Apsara, établissement public en charge du site d'Angkor (Cambodge) permettant la conduite commune d'activités opérationnelles

scientifiques et culturelles dans le cadre de l'étude et de la mise en valeur du site d'Angkor (inscrit au Patrimoine mondial). Cet accord comporte un volet concernant la formation des équipes d'Apsara à l'archéologie préventive.

Kurdistan d'Irak (Irak), Liban, Maroc, Namibie, Nigeria, Oman, République tchèque, Roumanie, Russie, Tchad et Togo.

Les actions de formation et l'expertise

Dans le cadre du programme *Profession Culture* du ministère de la Culture et de la Communication, l'Inrap a accueilli en 2016 deux archéologues ivoiriens (dans la perspective de la création d'une structure d'archéologie préventive en Côte d'Ivoire), ainsi que deux archéologues cambodgiens dans le cadre du partenariat général avec l'autorité nationale Apsara. Par ailleurs, l'Institut, en tant que membre d'un consortium d'institutions patrimoniales françaises (INP, LRMH, C2RMF, ANVPAH), a signé en 2016 un mémorandum avec le bureau du patrimoine de la province du Shaanxi en Chine dans le but de développer des projets de coopération, de formation et d'échanges de savoir-faire. Enfin, en juin 2016, l'Inrap a participé à l'organisation d'une session intitulée « Archéologie, aménagement du territoire et législations patrimoniales en Afrique » lors de la conférence annuelle de la Society of Africanist Archaeologists (SAfA).

Les recherches programmées à l'étranger

En 2016, dans le cadre des missions archéologiques françaises à l'étranger, soutenues par le ministère des Affaires étrangères et du Développement international, quatre missions ont été dirigées par des chercheurs de l'Inrap :

- en Namibie, où l'équipe pilotée par Laurent Bruxelles poursuit des investigations sur les origines de l'Humanité (*Little Foot*) ;
- au Tchad où Vincent Mourre conduit un programme sur les occupations de la région des lacs à différentes échelles chronologiques et spatiales ;
- en Égypte où l'équipe dirigée par Nathalie Buechez travaille dans le delta du Nil sur la formation de l'État ;
- enfin au Sultanat d'Oman où l'équipe dirigée par Vincent Charpentier explore les dynamiques des occupations côtières.

Au-delà de ces missions, les compétences scientifiques et opérationnelles des archéologues de l'Inrap sont régulièrement sollicitées à travers des accords de coopération scientifique avec les universités, le cnrs, les écoles françaises à l'étranger et le ministère des Affaires étrangères et du Développement international, dans le cadre de projets d'activités scientifiques à l'étranger. En 2016, 46 archéologues de l'Inrap sont ainsi intervenus à travers le monde en Afrique du Sud, Azerbaïdjan, Bolivie, Chypre, Égypte, Espagne, Éthiopie, Grèce, Indonésie, Italie, Jordanie, Kenya,

Les ressources humaines

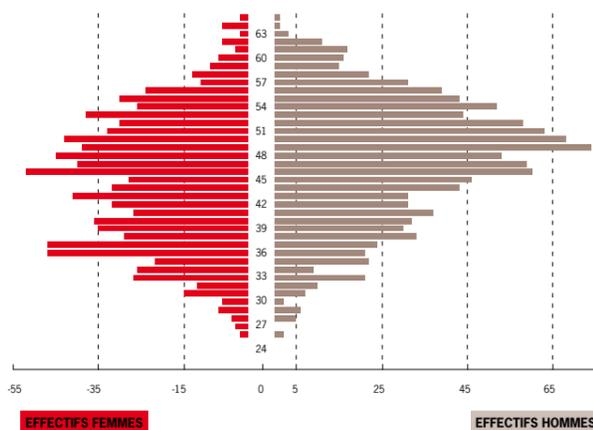
L'année 2016 a été particulièrement marquée par l'intégration complète des effets du plan de recrutement consécutif à l'accord sur la réduction de l'emploi précaire (Arep), se traduisant par une diminution globale des emplois non permanents au profit du nombre d'agents en CDI. Parallèlement, la formation professionnelle et la prévention des risques professionnels sont demeurées des axes majeurs de la politique des ressources humaines de l'Inrap.

Situation de l'emploi

Au 31 décembre 2016, l'effectif total s'élevait à 2 210 personnes physiques, dont 2 079 en CDI, 128 en CDD et 3 en contrat d'apprentissage. En moyenne sur l'année, l'effectif total aura représenté 1 939,4 équivalents temps plein travaillés (ETPT) et 2 002,4 ETP au 31 décembre 2016.

Pyramide des âges

La moyenne d'âge des agents permanents au 31 décembre est de 44,74 ans pour les femmes, de 47,41 ans pour les hommes, soit une moyenne générale de 46,20 ans.



Par ailleurs, l'Inrap a poursuivi le déploiement de sa politique d'apprentissage, en accueillant 4 nouveaux apprentis et a pour la première fois recruté deux volontaires du service civique.

Formation

Les dépenses de la formation professionnelle se sont élevées à 487 002 € pour les seuls frais pédagogiques. Elles ont permis 7 034 jours de formation, dont 974 jours stagiaires consacrés au volet hygiène et sécurité et 750 jours stagiaires consacrés au volet scientifique. Ces formations ont été suivies par 1 118 agents. La durée moyenne des formations a été de 3,1 jours.

Dialogue social

Le dialogue social comprend la réunion formelle des instances (comité technique, comité d'hygiène, de sécurité et des conditions de travail, commissions consultatives paritaires) en central comme en local ainsi que l'ensemble du travail préparatoire. À ce titre se sont tenues en 2016 :
 - 10 réunions du CT central ;
 - 6 réunions du CHSCT central ;
 - 7 réunions des commissions consultatives paritaires, concernant la filière scientifique et technique, la filière administrative, ou les personnels hors filières et catégories ;
 - une cinquantaine de réunions des CHSCT spéciaux, et une quarantaine de séances des CT spéciaux dans les interrégions et au siège de l'Institut. Les sujets du dialogue social ont été diversifiés. Des concertations ont ainsi été menées notamment sur la gestion prévisionnelle de l'emploi et des compétences (référentiel des métiers), le diagnostic des risques psychosociaux, le protocole d'accord sur la prévention des inaptitudes ou encore la définition du prochain plan triennal (2017-2019) de formation.

Recrutement et mobilité

En 2016, 67 postes opérationnels ont été pourvus dans le cadre du troisième volet de l'accord sur la réduction de l'emploi précaire. 45 postes ont été ouverts pour assumer des missions de soutien à l'activité opérationnelle principalement sur des postes d'encadrement en direction interrégionale (directeurs adjoints scientifiques et techniques et leurs délégués) dont 30 correspondent à des remplacements.

Service des affaires sociales

En 2016, le service a continué son travail d'accompagnement de proximité à destination des agents. L'assistante sociale et le chef du service social sont intervenus de diverses manières sur environ 500 situations. Ces interventions peuvent aller d'une simple information sur les dispositifs de retraite jusqu'à une prise en charge plus soutenue pour l'accompagnement de situations complexes (addictions, maladies graves, problèmes de santé mentale, difficultés d'ordre financière). La commission de secours de l'Inrap s'est réunie à 10 reprises. 105 dossiers lui ont été présentés et 21 dossiers, correspondant à des situations urgentes, ont été étudiés hors commission. La commission a répondu favorablement à 91 demandes, pour un montant global de 102 377 €. Enfin, tout au long de l'année, à l'occasion des permanences dans les centres archéologiques et les directions interrégionales de l'Institut, le service social a pu présenter son module de sensibilisation sur la question des addictions à plus de 800 agents.

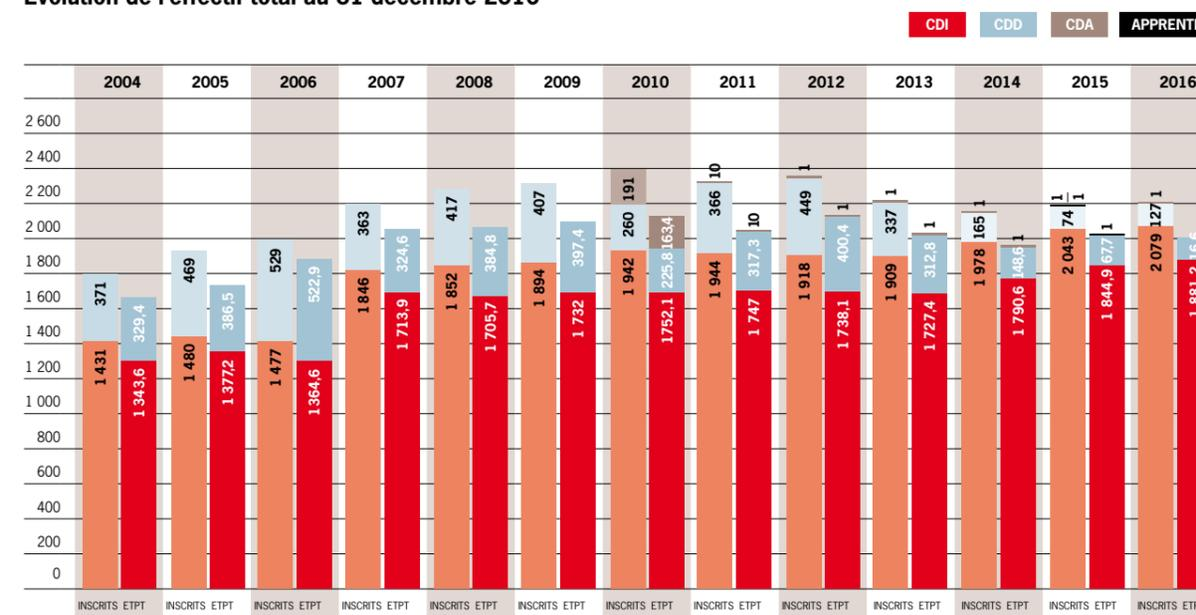
Prévention, sécurité et conditions de travail

L'année 2016 a constitué une année de transition pour la prévention des risques professionnels au sein de l'Institut, avec l'arrivée d'une nouvelle ingénieure sécurité-prévention de l'Institut. L'actualisation du référentiel de l'Institut en matière de santé et sécurité s'est poursuivie, au sein de groupes de travail réunissant des conseillers sécurité prévention, des membres de l'encadrement et de l'administration et des représentants du personnel.

Risques psychosociaux

Les travaux destinés à formaliser le diagnostic national des risques psychosociaux ont été poursuivis en 2016. L'administration d'un questionnaire auquel 50 % des agents avaient répondu en 2015 a été suivie d'une campagne d'entretiens individuels et collectifs organisée sur l'ensemble des services et des interrégions. La dernière étape, celle de l'analyse de situations de travail, a débuté en fin d'année. Les données recueillies au cours de ces trois phases permettront la détermination des pistes du plan d'action destiné à la prévention de ces risques qui sera formalisé en 2017.

Évolution de l'effectif total au 31 décembre 2016



Effectifs permanents et non permanents 2016 en ETPT (moyenne annuelle)

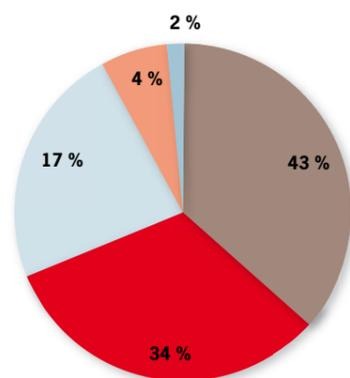
DIRECTION	CDI			CDD			APPRENTIS	TOTAL
	OPÉRATIONNELS	FONCTIONNELS	TOTAL	OPÉRATIONNELS	FONCTIONNELS	TOTAL		
ARA	117,21	32,94	150,14	8,29	3,13	11,42		161,56
CIF	272,06	54,99	327,05	0,13	0,55	0,68		327,73
GEN	156,17	30,07	186,24	5,01	2,49	7,51		193,74
GES	115,73	26,81	142,54	9,96	1,47	11,42		153,96
GO	238,87	39,93	278,80	7,17	0,06	7,23		286,03
GSO	197,34	44,29	241,63	0,87	2,15	3,02		244,65
HDF	155,30	31,74	187,04	1,59	0,90	2,49		189,53
CSNE				0,64		0,64		0,64
MED	173,19	32,43	205,62	8,21	2,30	10,51		216,13
Siège	1,25	146,16	147,41	1,83	8,44	10,27	1,72	159,41
Réserve	3,80	2,25	6,05					6,05
Total	1 430,91	441,61	1 872,52	43,70	21,50	65,20	1,72	1 939,44

Effectifs permanents et non permanents 2016 en personnes physiques

DIRECTION	CDI			CDD			APPRENTIS	TOTAL
	OPÉRATIONNELS	FONCTIONNELS	TOTAL	OPÉRATIONNELS	FONCTIONNELS	TOTAL		
ARA	127	37	164	28	3	33		197
CIF	301	61	362		1	1		363
GEN	176	31	207	13	3	16		223
GES	128	27	155	25	2	27		182
GO	266	43	309	15		15		324
GSO	225	48	273	1	3	4		277
HDF	171	35	206	1		1		207
CSNE				1		1		1
MED	197	35	232	20	2	22		254
Siège	2	162	164	2	7	9	4	177
Réserve MAD	4	3	7					7
Total	1 597	482	2 079	106	21	129	4	2 212

Répartition des stagiaires par domaines de formations

- 2 % actions individuelles
- 4 % encadrement d'équipes
- 17 % fonctions support
- 34 % métiers de l'archéologie
- 43 % prévention des risques



L'exécution budgétaire

L'année 2016 a été marquée par la « budgétisation » de la RAP, la stabilisation du niveau de l'activité de fouilles, la maîtrise renforcée des dépenses et la comptabilisation pour la première année du crédit impôt recherche (CIR).

Le budget de l'Inrap

Les produits 2016 s'élèvent à 148,1 M€ et les charges à 150,3 M€ (après prise en compte du CIR au titre de l'année 2013 à hauteur de 11,98 M€). Le résultat de l'exercice se traduit donc par une perte ramenée à 2,2 M€. S'agissant des produits, afin d'assurer le financement de son secteur non concurrentiel, l'Inrap a reçu pour la première fois en 2016 une subvention du ministère de la Culture et de la Communication (MCC) (68,58 M€), se substituant à la perception directe de la redevance d'archéologie préventive. Cette évolution importante permet à l'Institut d'améliorer la sécurisation du niveau de ses recettes à l'échelle de l'exercice, en particulier pour accomplir sa mission de réalisation des diagnostics archéologiques. Une attention particulière a été apportée à la maîtrise des dépenses. Ainsi, grâce à un plan d'économies volontariste déployé notamment sur le second semestre de l'exercice, les dépenses de fonctionnement sont en baisse de 6,26 M€ par rapport à 2015. Plus précisément, un effort significatif d'ajustement des dépenses a ainsi été réalisé en cours d'exercice : par rapport au BR2 2016, les dépenses exécutées se situent au final en baisse de - 8,83 M€ (dont - 3,72 M€ en personnel et - 5,11 M€ pour les autres dépenses de fonctionnement). La stabilisation du niveau de l'activité de fouilles, anticipée lors de l'élaboration du budget prévisionnel et du budget rectificatif 2, s'est confirmée, en s'établissant au final à 130 255 journées de travail.

Toutefois, le niveau de recettes associé à l'activité de fouille loi de 2003 reste, avec un réalisé à 51,65 M€, en baisse de - 7,91 M€ par rapport aux prévisions du BR2 et de - 3,56 M€ par rapport à 2015. Les investissements 2016 représentent 1,28 M€ (60,3 % du dernier budget rectificatif). Ce montant est proche des investissements réalisés en 2015.

Le budget du Fnap

L'Inrap gère le budget du Fnap pour le compte du ministère de la Culture et de la Communication. En 2016, le montant des recettes est de 36,304 M€. Le montant de la subvention versée par le ministère de la Culture et de la Communication (MCC) dans le cadre de la « budgétisation » de la RAP prévue dès le BI 2016 à hauteur de 32,568 M€ a atteint 34,568 M€ du fait d'un versement en fin d'exercice d'une subvention complémentaire du MCC de 2 M€. Les autres recettes de 1,7 M€ concernent des reliquats d'encaissements de redevance d'archéologie préventive (RAP). Le montant total des dépenses s'élève à 41 M€, dont 39,97 M€ de prise en charge des fouilles et des subventions versées pour un montant de 39,97 M€ et de remboursements de RAP à des aménageurs suite à un dégrèvement pour 1,04 M€. Le résultat au 31 décembre 2016 correspond à une perte de 4,7 M€. Le fonds de roulement au 31 décembre 2016 s'établit à 17,26 M€.

Exécution du budget de fonctionnement de l'Inrap

Recettes	BP 2016	BR2 2016	EXÉCUTION 2016	ÉCART RÉALISÉ / BR2 2016	TAUX D'EXÉCUTION
Fonctionnement	158 381 672	142 017 300	148 093 394	6 076 094	104,28 %
Total fonctionnement	158 381 672	142 017 300	148 093 394	6 076 094	104,28 %
Dépenses	BP 2016	BR2 2016	EXÉCUTION 2016	ÉCART RÉALISÉ / BR2 2016	TAUX D'EXÉCUTION
Fonctionnement - hors personnel	63 160 380	62 106 578	56 999 782	-5 106 796	91,78 %
Personnel	95 221 291	97 022 924	93 300 418	-3 722 506	96,16 %
Total fonctionnement	158 381 672	159 129 502	150 300 200	-8 829 302	94,45 %
Résultat de l'exercice	0	-17 112 202	-2 206 806	14 905 396	
	1 594 543	2 118 243	1 277 480	-840 763	60,31 %
Dépenses	BP 2016	BR2 2016	EXÉCUTION 2016	ÉCART RÉALISÉ / BR2 2016	TAUX D'EXÉCUTION
Investissement	1 594 543	2 118 243	1 277 480	-840 763	60,31 %
Total investissement	1 594 543	2 118 243	1 277 480	-840 763	60,31 %

Dépenses

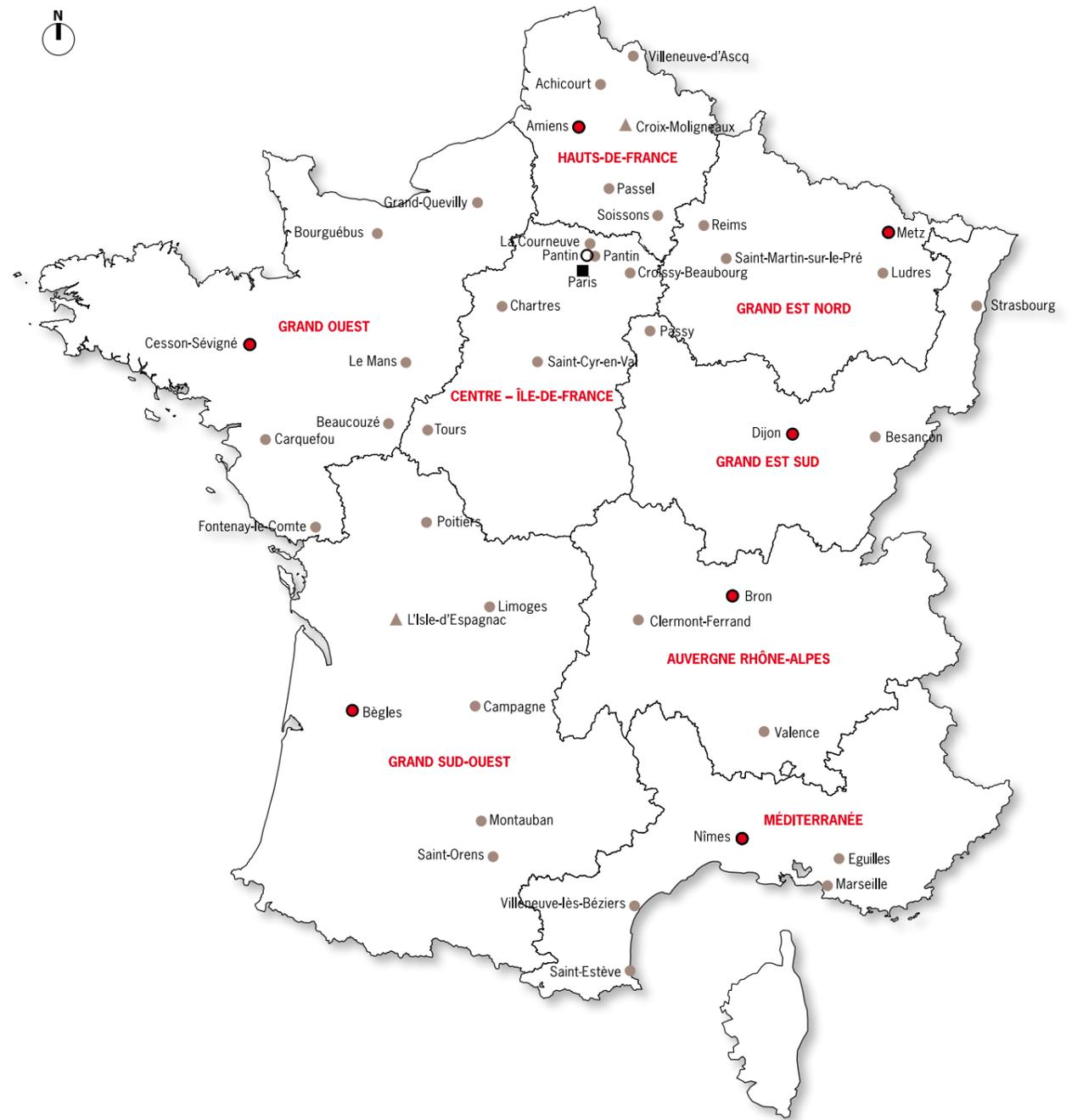
INTITULÉS DES POSTES DE PRODUITS	BUDGET PRIMITIF 2016	BR2 2016	COMPTE FINANCIER 2016
Achats stockés	882 980	881 880	
Achats d'études et de prestations de services incorporés	20 671 921	20 306 482	19 042 175
Achat de matériel	224 281	191 703	
Achats non stockés de matières et fournitures	3 365 021	3 065 588	2 959 097
Frais accessoires d'achat	89 805	89 940	17 723
Achats	25 234 008	24 535 592	22 018 995
Sous-traitance générale	951 101	851 571	704 430
Locations	13 349 212	12 836 193	13 028 094
Charges locatives et de copropriété	1 391 770	1 066 778	1 228 332
Entretiens et réparations	1 607 739	1 515 024	1 851 123
Primes d'assurances	775 000	774 972	717 163
Études et recherches	639 556	536 656	
Divers	556 733	442 344	217 112
Services extérieurs	19 271 113	18 023 539	17 746 255
Personnel extérieur à l'établissement	152 068	149 668	-5 149
Rémunérations d'intermédiaires et honoraires	1 838 576	1 675 829	489 376
Information, publications, relations publiques	812 221	660 111	1 104 973
Transports de biens, d'usagers et transports collectifs du personnel	427 099	425 026	174 526
Déplacements, missions et réceptions	7 921 099	8 237 004	9 083 327
Frais postaux et frais de télécommunications	419 738	401 066	586 225
Services bancaires et assimilés	1 000	346	19
Autres prestations de services	1 432 232	1 387 912	1 941 302
Autres services extérieurs	13 004 033	12 936 962	13 374 599
Impôts, taxes et versements assimilés sur rémunérations (taxe sur les salaires)	3 457 674	3 457 674	4 255 579
Impôts, taxes et versements assimilés sur rémunérations (URSSAF)	1 822 145	1 822 145	1 712 516
Autres impôts, taxes & versements assimilés (administration des impôts)	26 155	509 455	746 601
Autres impôts, taxes & versements assimilés (autres organismes)	89 800	25 538	31 707
Impôts, taxes et versement assimilés	5 395 774	5 814 812	6 746 403
Rémunérations du personnel titulaire	66 160 236	66 173 504	64 489 367
Rémunérations du personnel non titulaire	214 984	2 016 617	22 953
Charges de sécurité sociale, de prévoyance et de retraite	25 066 853	25 066 853	24 471 719
Autres charges sociales	1 828 995	1 828 995	1 691 148
Produit d'impôt CICE	-3 329 595	-3 342 863	-3 342 863
Charges de personnel	89 941 472	91 743 105	87 332 323
Redevances pour concession, brevets, licences, procédés..., Pertes sur créances irrécouvrables	164 971	167 001	152 946
Dégrèvements sur redevances			113 536
Dégrèvements et annulations de recettes sur exercices antérieurs	1 600 000	2 309 220	1 889 691
Autres charges de gestion courante	1 764 971	2 476 221	2 156 173
Charges d'intérêts	603 000	473 000	472 190
Perte de change			
Charges financières	603 000	473 000	472 190
Charges exceptionnelles sur opérations de gestion	1 078 000	123 753	186 306
Valeurs comptables des éléments d'actif cédés			
Autres charges exceptionnelles		8	37 818
Charges exceptionnelles	1 078 000	123 761	224 124

Dotations aux amortissements	2 000 000	2 969 024	12 181 147
Dotations aux provisions d'exploitation			
Dotations aux amortissements et aux provisions financières			
Dotations aux amortissements et aux provisions exceptionnelles			
Dotations aux amortissements et provisions	2 000 000	2 969 024	12 181 147
Crédits à répartir de personnel			
Crédits à répartir de fonctionnement			
Impôts sur les sociétés	89 300	33 485	29 840
Crédit impôt recherche			-11 981 848
Total des charges	158 381 672	159 129 502	150 300 200

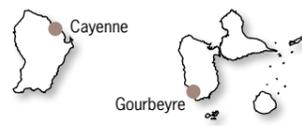
Recettes

N° DES POSTES	INTITULÉS DES POSTES DE PRODUITS	BUDGET PRIMITIF 2016	BR2 2016	COMPTE FINANCIER 2016
704	Productions vendues	79 133 580	62 439 557	51 591 918
705	Etudes			
706	Prestations de services	2 361 330	2 361 330	1 362 004
708	Produits des activités annexes			394 214
70	Ventes produits, prestations services, marchandises	81 494 910	64 800 887	53 348 137
741	Subventions d'exploitation	76 886 762	76 886 762	88 558 505
746	Dons et legs			267 000
748	Produits des ressources affectées au titre des études et recherches		40 000	83 971
74	Subventions d'exploitation	76 886 762	76 926 762	88 909 476
757	Redevances archéologiques			3 567 209
758	Produits divers de gestion courante			283 751
75	Autres produits de gestion courante			3 850 959
768	Autres produits financiers			
76	Produits financiers			
771	Produits exceptionnels sur opérations de gestion			
775	Produits des cessions d'éléments d'actif			7 401
776	Neutralisation des amortissements			
778	Autres produits exceptionnels			
77	Produits exceptionnels			6 540
781	Reprises sur amortissements et provisions d'exploitation			
787	Reprises sur amortissements et provisions exceptionnelles			1 887 291
78	Reprises sur amortissements et provisions		289 651	83 590
Total des produits		158 381 672	142 017 300	148 093 394

Implantations territoriales au 31 décembre 2016



GUYANE GUADELOUPE



- Centre de recherches archéologiques
- Direction interrégionale/régionale
- Centre et direction interrégionale/régionale
- ▲ Implantation non pérenne
- Siège

Annexes

Les principales publications 2016

Le nom des agents Inrap apparaît en gras.

1. Ouvrages scientifiques

- 1.1 Auteurs d'ouvrages scientifiques (OS)
- 1.2 Direction ou coordination d'ouvrages scientifiques (DOS)
- 1.3 Contributions d'ouvrages scientifiques (COS)

2. Communications dans un congrès

- 2.1 Communications avec actes dans un congrès international (ACTI)
- 2.2 Communications avec actes dans un congrès national (ACTN)
- 2.3 Communications orales sans actes dans un congrès international ou national (COM)

3. Articles scientifiques

- 3.1 Articles dans des revues à comité de lecture répertoriées par l'HCERES (liste AERES-SHS) et/ou dans des bases de données internationales (ACL)
- 3.2 Articles dans des revues avec comité de lecture non répertoriées dans des bases de données internationales (ACLN)
- 3.3 Articles dans des revues sans comité de lecture (ASCL)

4. Publications de vulgarisation (catalogues d'exposition, livres et articles grand public)

- 4.1 Auteurs d'ouvrages de vulgarisation (OV)
- 4.2 Direction, coordination d'ouvrages de vulgarisation (DOV)
- 4.3 Contributions d'ouvrages de vulgarisation (COV)
- 4.4 Articles de vulgarisation (AV)

5. Thèses de doctorat/HDR (TH)

1. Ouvrages scientifiques

1.1. Auteurs d'ouvrages scientifiques (OS)

CASTRUCCI (Colette). — *Le quartier du port de Marseille 1500-1790. Une réalité urbaine restituée*. Aix-en-Provence : Presses universitaires de Provence, 2016. 222 p. (Archéologies méditerranéennes).

1.2. Direction ou coordination d'ouvrages scientifiques (DOS)

ACHARD-COROMPT (Nathalie) éd., **KASPRZYK (Michel)** éd., **FORT (Bérangère)** collab. — *L'Antiquité tardive dans l'Est de la Gaule, II. Sépultures, nécropoles et pratiques funéraires en Gaule de l'Est. Actualité de la recherche* : actes du colloque, Châlons-en-Champagne, sept. 2010. Dijon : Société archéologique de l'Est, 2016. 512 p. (Supplément à la *Revue archéologique de l'Est* ; 41).

BEL (Valérie) dir., **BARBERAN (Sébastien)** collab., **CHRISTOL (Michel)** collab., **CONTÉRIO (Mélanie)** collab., **AMANDRY (Michel)** collab., **CHEVILLOT (Pascale)** collab., **FABRE (Véronique)** collab. — *Deux ensembles funéraires d'époque romaine. Avenue Jean-Jaures à Nîmes (Gard)*. Montpellier : Presses universitaires de la Méditerranée, 2016. 430 p. (Supplément à la *Revue Archéologique de Narbonnaise* ; 46).

BESSON (Claire) éd., **BLIN (Olivier)** éd., **TRIBOULOT (Bertrand)** éd. — *Franges urbaines, confins territoriaux. La Gaule dans l'Empire* : actes du colloque international, Versailles, 29 févr.-3 mars 2012. Bordeaux : Ausonius Éditions, 2016. 688 p. (Mémoires ; 41).

BILLOIN (David) dir., **BERRANGER (Marion)**, **CABANIS (Manon)**, **CAYROL (Jean)**, **CLAVEL (Benôit)**, **DUNIKOWSKI (Christophe)**, **GASTON (Christophe)**, **GOY (Corinne)**, **GLUHAK (Tatjana M.)**, **HUMBERT (Sylviane)**, **JACCOTTEY (Luc)**, **KATONA-SERNEELS (Ildiko)**, **LANGLOIS (Juliette)**, **LAURENT (Hervé)**, **MOUGIN (Vincent)**, **MUNIER (Claudine)**, **PACTAT (Inès)**, **PILET-LEMIÈRE (Jacqueline)**, **REGERT (Martine)**, **ROTILLON (Sylvain)**, **SERNEELS (Vincent)**, **SCHMITT (Anne)**, **THIRION-MERLE (Valérie)**, **WIETHOLD (Julian)**. — *L'établissement de Pratz le Curtillet. Un domaine mérovingien dans les hautes terres jurassiennes (fin VI^e - VII^e siècle)*. Paris : Inrap ; CNRS Éditions, 2016. 310 p. (Recherches archéologiques ; 10).

BLANCQUAERT (Geertrui) dir., **MALRAIN (François)** dir. — *Évolution des sociétés gauloises du second âge du Fer, entre mutations internes et influences externes* : actes du 38^e colloque international de l'AFEAF, Amiens, 29 mai - 1^{er} juin 2014. Amiens : Revue Archéologique de Picardie, 2016. 720 p. (N^o spécial de la *Revue archéologique de Picardie* ; 30).

BOISLÈVE (Julien) éd., **DARDENAY (Alexandra)** éd., **MONIER (Florence)** éd. — *Peintures murales et stucs d'époque romaine, une archéologie du décor* : actes du 27^e colloque de l'Association française pour la peinture murale antique, Toulouse, 21-22 nov. 2014. Pessac : Ausonius Éditions, 2016. 440 p. (Pictor ; 5).

BOMPAIRE (Marc) éd., **CARDON (Thibault)** éd., **GENEVIÈVE (Vincent)** éd., **MARINI (Flavia)** éd. — *Les trouvailles de monnaies de bronze romaines en contexte médiéval (V^e-XII^e siècles)* : actes du colloque, Paris, 27-28 févr. 2015. Bruxelles : Centre Européen d'Études Numismatiques, 2015-2016. 352 p. (*The Journal of Archaeological Numismatics* ; 5/6).

CAULIEZ (Jessie) dir., **SÉNÉPART (Ingrid)** dir., **JALLOT (Luc)** dir., **DE LABRIFFE (Pierre-Arnaud)** dir., **GILABERT (Christophe)** dir., **GUTHERZ (Xavier)** dir., **HASLER (Anne)** collab., **ARD (Vincent)** collab. — *De la tombe au territoire & actualité de la recherche* : actes des 11^e Rencontres méridionales de Préhistoire récente, Montpellier, 25-27 sept. 2014. Toulouse : Archives d'écologie préhistorique, 2016. 634 p.

CREUSILLET (Marie-France) dir., **BOURNE (Stéphane)** dir., **IRRIBARRIA (Roland)**, **PONT-TRICOIRE (Corinne)**, **SELLAMI (Farid)**. — *Production et diffusion des haches de la vallée du Loing. Les ateliers de Corquilleroy et de Fontenay-sur-Loing. Archéologie de l'autoroute A19*, vol. 3. Tours : FERACF, 2016. 156 p. (Supplément à la *Revue archéologique du Centre de la France* ; 62).

DIETSCH-SELLAMI (Marie-France) éd., **HALLAVANT (Charlotte)** éd., **BOUBY (Laurent)** éd., **PRADAT (Bénédicte)** éd. — *Plantes, produits végétaux et ravageurs* : actes des X^e rencontres d'archéobotanique, Les Eyzies-de-Tayac, 24-27 sept. 2014. Bordeaux : Fédération Aquitania, 2016. 290 p. (Suppléments Aquitania ; 36).

DRON (Jean-Luc) dir., **CHARRAUD (François)** dir., **GÂCHE (David)** dir., **LE GOFF (Isabelle)** dir., **AOUSTIN (David)**, **BAUDRY (Anna)**, **CLÉMENT-SAULEAU (Stéphanie)**, **SANSILBANO (Montserrat)** †, **COUTARD (Jean-Pierre)**, **COUTARD (Sylvie)**, **DIETSCH-SELLAMI (Marie-France)**, **FROMONT (Nicolas)**, **FONTUGNE (Michel)**, **GERMAIN (Cécile)**, **GHSQUIÈRE (Emmanuel)**, **JEAN (Stéphane)**, **MARCOUX (Nancy)**, **MARGUERIE (Dominique)**, **OBERLIN (Christine)**, **SEIGNAC (Hélène)**, **VILLETTE (Aurélien)**, **YUNG (Florian)**. — *Les occupations néolithiques de « la Bruyère du Hamel » à Condé-sur-Ifs (Calvados). Site domestique, puis nécropole monumentale*. Paris : Société préhistorique française, 2016. 248 p. (Mémoires de la Société préhistorique française ; 62).

FRANC (Odile) dir. — *Histoire des paysages et des sociétés en bord de Saône depuis la dernière glaciation Lyon - Vaise*. Lyon : Association de liaison pour le patrimoine et l'archéologie en Rhône-Alpes et en Auvergne ;

Maison de l'Orient et de la Méditerranée, 2016. 244 p. (Documents d'archéologie en Rhône-Alpes et Auvergne ; 44).

GILIGNY (François) dir., **BOSTYN (Françoise)** dir., **CAYOL (Nicolas)**, **COUDERC (Jérémy)**, **LE MAUX (Nicolas)**, **LO CARMINE (Adrienne)**, **MAIGROT (Yolaine)**, **MARTIAL (Emmanuelle)**. — *La hache de silex dans le Val de Seine. Production et diffusion des haches au Néolithique*. Leiden : Sidestone Press, 2016. 310 p.

ISSENMANN (Régis) dir., **NICOLAS (Théophile)** dir. — *L'usage de la terre à bâtir en France non méditerranéenne durant la Protohistoire : du petit mobilier à l'architecture* : actes de la journée d'étude de l'APRAB, Musée d'Archéologie Nationale, 1^{er} mars 2013. Dijon : Association pour la promotion des recherches sur l'âge du Bronze, 2016. 117 p. (Supplément au *Bulletin de l'APRAB* ; 2).

JACCOTTEY (Luc) dir., **ROLLIER (Gilles)** dir. — *Archéologie des moulins hydrauliques, à traction animale et à vent, des origines à l'époque médiévale* : actes du colloque international, Lons-le-Saunier, 2-5 nov. 2011. Besançon : Presses universitaires de Franche-Comté, 2016. 2 vol., 950 p. (Coll. Annales Littéraires ; 959) (Série Environnement, sociétés et archéologie ; 20).

KOEHLER (Alain) éd., **MARCILLE (Catherine)** éd. — *La fouille mécanisée : enjeux méthodologiques et scientifiques* : actes du séminaire, Paris, 5-6 déc. 2007. Paris : Inrap, 2016. 80 p. (Les cahiers de l'Inrap ; 4).

KOENIG (Marie-Pierre) éd. — *Le gisement de Crévéchamps (Lorraine). Du néolithique à l'époque romaine dans la vallée de la Moselle*. Paris : Éditions de la Maison des sciences de l'homme, 2016. 448 p. (Documents d'archéologie française ; 110).

LABAUNE-JEAN (Françoise) dir. — *Le plomb et la pierre. Petits objets de dévotion pour les pèlerins du Mont-Saint-Michel, de la conception à la production (XIV^e-XV^e siècles)*. Caen : Presses universitaires de Caen, 2016. 398 p. (Publications du CRAHAM) (Série Antique et médiévale).

LUSSON (Dorothee) dir., **ROUX-CAPRON (Émilie)** dir. — *L'artisanat dans le contexte de recherche archéologique préventive : approches pluridisciplinaires* : actes de la table-ronde CORPUS : étude du mobilier métallique et de l'instrument, Orléans, 2-3 oct. 2014. Neuville-aux-Bois : Fédération archéologique du Loiret, 2016. 61 p. (*Revue archéologique du Loiret et de l'axe ligérien*, hors-série ; 3).

MALRAIN (François) dir. — *XXX^e Journée d'information de l'AFEAF* : Paris, 30 janv. 2016. *Bulletin de l'Association Française pour l'Étude de l'Âge du Fer*, 34, 2016. 80 p.

MALRAIN (François), **PINARD (Estelle)**, **GAUDEFROY (Stéphane)**, **BUCHÉZ (Nathalie)**, **CHAIARDON (Cyrille)**, **DUBOIS (Stéphane)**,

BANDELLI (Alessio) collab., **BOULEN (Muriel)** collab., **COUBRAY (Sylvie)** collab., **DERRUMEAU (Marie)** collab., **MÉNIEL (Patrice)** collab. — *Un établissement agricole et ses sépultures du III^e s. av. n. è. au II^e s. de n. è. à Poulainville (Somme)*. *Revue archéologique de Picardie*, 3/4, 2016. 232 p.

MARCIGNY (Cyril) dir., **YVON (Jean-Marc)** dir., **DAMOURETTE (Cyril)** dir. — *Archéologie, histoire et anthropologie de la presqu'île de La Hague (Manche)*. Beaumont-Hague : Manoir du Tourp ; Communauté de communes de la Hague, 2016. 104 p. (Études et travaux ; 10).

MENNESSIER-JOUANNET (Christine) dir., **DEBERGE (Yann)** dir. — *Chronologie du Mobilier archéologique du second âge du fer en Auvergne*. Tours : FERACF, 2016. 656 p. (Supplément à la *Revue archéologique du Centre de la France* ; 65).

NOVAKOVI (Predrag) ed., **HOR ÁK (Milan)** ed., **PIA GUERMANDI (Maria)** ed., **STÄUBLE (Harald)** ed., **DEPAEPE (Pascal)** ed., **DEMOULE (Jean-Paul)** ed. — *Recent Developments in Preventive Archaeology in Europe* : proceedings of the 22nd EAA Meeting, Vilnius, 2016. Ljubljana : Ljubljana University Press ; Faculty of Arts, 2016. 313 p.

PEYTREMANN (Édith) dir. — *Des fleuves et des hommes à l'époque mérovingienne : territoire fluvial et société au premier Moyen Âge (V^e-XII^e siècle)* : actes des 33^{èmes} journées internationales d'Archéologie mérovingienne, Strasbourg, 28-30 sept. 2012. Dijon : Société archéologique de l'Est ; Rouen : Association française d'archéologie mérovingienne, 2016. 403 p. (Supplément à la *Revue archéologique de l'Est* ; 42).

POIGNANT (Sébastien) dir., **FOSSURIER (Carole)**, **MAHÉ-HOURLIER (Nadine)**, **MECQUENEM (Claude de)**, **POIGNANT (Sébastien)**, **WARMÉ (Nicolas)**, **GALFO (Ludovic)** collab., **MICHEL (Laurent)** collab. — *Bondy : Opération Cœur de ville. Cimetière et habitat du IV^{ème} au XII^{ème} siècle*. Sébastien Poignant, 2016. 177 p.

PORTAT (Émilie) dir., **DETANTE (Magali)** dir., **BUQUET-MARCON (Cécile)** dir., **GUILLON (Mark)** dir. — *Rencontre autour de la mort des tout-petits. Mortalité fœtale et infantile* : actes de la II^e rencontre du Gaaf, Saint-Germain-en-Laye, 3-4 déc. 2009. Saint-Germain-en-Laye : Groupe d'anthropologie et d'archéologie funéraire, 2016. 342 p. (Publication du Gaaf ; 5).

RAVOIRE (Fabienne) dir., **HORRY (Alban)** dir. — *Faïences et majoliques du XV^e au XVII^e siècle en France et en Belgique : pour un bilan des connaissances archéologiques* : actes de la table ronde internationale, Sens, CEREP, 7-8 sept. 2010. Dijon : Éditions universitaires de Dijon, 2016. 246 p. (Art, Archéologie et Patrimoine).

SAINTOT (Sylvie) dir., **BALLUT (Christèle)**, **BOUBY (Laurent)**, **BRISOTTO (Vérane)**, **CABANIS (Marion)**, **CAILLAT (Pierre)**, **COLAS (Caroline)**, **CONVERTINI (Fabien)**, **GEORJON (Catherine)**, **LE BARRIER (Christian)**, **LE BOURDONNEC (François-Xavier)**, **POUPEAU (Gérard)** †, **ROUQUET (Jérôme)**, **SÉNÉPART (Ingrid)**, **SURMELY (Frédéric)**, **WATTEZ (Julia)**, **ALIX (Philippe)** collab., **LALAÏ (Dominique)** collab., **MACABÉO (Ghislaine)** collab., **DUNKLEY (Jemima)** collab., **POUENAT (Pierre)** collab. — *Un habitat chasséen en Auvergne. Champ madame à Beaumont (Puy-de-Dôme) au Néolithique moyen II*. Paris : Inrap ; CNRS Éditions, 2016. 480 p. (Recherches archéologiques ; 11).

1.3. Contributions d'ouvrages scientifiques (COS)

ANTOINE (Pierre), **COUTARD (Sylvie)**, **GUERIN (Gilles)**, **DESCHODT (Laurent)**, **GOVAL (Émilie)**, **LOCHT (Jean-Luc)**, **PARIS (Clément)**. — *Upper Pleistocene loess-palaeosol records from Northern France in the European context: Environmental background and dating of the Middle Palaeolithic*. In : **DI MODICA (Kévin)** ed., **PIRSON (Stéphane)** ed., **TOUSSAINT (Michel)** ed. — *Middle Palaeolithic in North-West Europe: Multidisciplinary Approaches*. Elsevier, 2016, p. 4-24. (*Quaternary International* ; 411A). DOI : 10.1016/j.quaint.2015.11.036

ANTOINE (Pierre), **BAHAIN (Jean-Jacques)**, **CHAUSSÉ (Christine)**. — *La séquence stratigraphique de Garm Roud = The stratigraphic sequence at Garm Roud*. In : **BERILLON (Gilles)** dir., **ASGARI KHANEGHAH (Asghar)** dir. — *Garm Roud : une halte de chasse en Iran. Paléolithique supérieur*. Téhéran : Institut français de recherche en Iran ; Prigonrieux : @rchéo-éditions, 2016, p. 39-47. (Bibliothèque iranienne ; 84).

AUXIETTE (Ginette). — *La faune du site de Crévéchamps*. In : **KOENIG (Marie-Pierre)** éd. — *Le gisement de Crévéchamps (Lorraine). Du néolithique à l'époque romaine dans la vallée de la Moselle*. Paris : Éditions de la Maison des sciences de l'homme, 2016, p. 82-83. (Documents d'archéologie française ; 110).

BARTHÉLÉMY-SYLVAND (Céline). — *Orléans/Genabum, aperçu d'une place commerciale au travers des amphores*. In : **DJAOUI (David)** éd. — *Histoires matérielles : terre cuite, bois, métal et autres objets. Des pots et des potes : Mélanges offerts à Lucien Rivet*. Autun : Éditions Mergoïl, 2016, p. 437-480. (Archéologie et Histoire Romaine ; 33).

BATAILLE (Gérard). — *Des armes à la guerre. Méthodes et principes de reconnaissance d'un « état » de guerre chez les Celtes (IV^e-I^{er} siècle avant notre ère)*. In : **GUILAINE (Jean)** dir., **SÉMELIN (Jacques)** dir. — *Violences de guerre, violences de masse. Une*

Des potes en terre cuite, trouvés à Lucien Rivet, Autun, 2016.

approche archéologique : actes du colloque international, Musée du Louvre-Lens, 02-04 oct. 2014. Paris : La Découverte ; Inrap, 2016, p. 103-115.

BEL (Valérie). — Les ensembles funéraires V^e-IV^e s. de Saint-Pierre à Lattes (34). *In : MALRAIN (François)* dir. — *XXX^e Journée d'information de l'AFEAF* : Paris, 30 janv. 2016. *Bulletin de l'Association Française pour l'Étude de l'Âge du Fer*, 34, 2016, p. 69-70.

BELLAN (Gilles). — Aux confins de l'archéolôgicité : renouveler l'archéologie moderne et contemporaine. *In : Du silex au gobelet de plastique : réflexions sur les limites chronologiques de l'archéologie*. Bordeaux : Fédora, 2016, p. 21-34. (Coll. Sondages).

BENQUET (Laurence). — Une production caractéristique du sud de la vallée de la Garonne : les grands vases de stockage à pâte grise à la fin de l'âge du Fer. *In : DJAOUI (David)* éd. — *Histoires matérielles : terre cuite, bois, métal et autres objets. Des pots et des potes : Mélanges offerts à Lucien Rivet*. Autun : Éditions Mergoïl, 2016, p. 237- 254. (Archéologie et Histoire Romaine ; 33).

BERILLON (Gilles), ASGARI KHANEGHAH (Asghar), ZEITOUN (Valéry), ANTOINE (Pierre), AUGUSTE (Patrick), BAHAIN (Jean-Jacques), **CHAUSSÉ (Christine)**, CHEVRIER (Benoît), JOLLY-SAAD (Marie-Claude), KLAUS (Sebastian), LEBRETON (Vincent), LIMONDIN-LOZOUET (Nicole), MERCIER (Norbert), SENEGAS (Frank), VAHDATI NASAB (Hamed), VERCOUTERE (Carole). — Garm Roud 2 : une halte de chasse au Paléolithique supérieur en Alborz central = Garm Roud 2: a hunting halt during the Upper Palaeolithic in central Alborz. *In : BERILLON (Gilles)* dir., ASGARI KHANEGHAH (Asghar) dir. — *Garm Roud : une halte de chasse en Iran. Paléolithique supérieur*. Téhéran : Institut français de recherche en Iran ; Prigonrieux : @rchéo-éditions, 2016, p. 87-99. (Bibliothèque iranienne ; 84).

BERNARD (Vincent), BÉTHENCOURT (Bruno), LE DIGOL (Yannick), NICOLAS-MERY (David), **MILLE (Pierre)**. — Wooden nailed doors in western France: An Armorican model inherited from the Middle Ages? *In : FRAITURE (Pascale)* dir., CHARRUADAS (Paulo) dir., GAUTIER (Patrice) dir., PIAVAUX (Mathieu) dir., SOSNOWSKA (Philippe) dir. — *Between Carpentry and Joinery. Wood Finishing Work in European Medieval and Modern Architecture*. Bruxelles : Royal Institute for Cultural Heritage, 2016, p. 166-181. (*Scientia Artis* ; 12).

BIRKENHAGEN (Bettina), **WIETHOLD (Julian)**. — Borg, Germany. *In : MORVILLEZ (Eric)* ed., CLOPPER (Almon) ed. — *Exploring Roman gardens in and near France. Materials prepared for and dedicated to the memory of Wilhelmina Feemster Jashemski*. Create Space Independent Publishing Platform, 2016, p. 289-294.

Des potes en terre cuite, trouvés à Lucien Rivet, Autun, 2016.

BLANCHARD (Philippe). — Les pratiques funéraires des communautés juives médiévales en Europe : confrontation des données archéologiques aux sources écrites et à l'iconographie. *In : CAIOZZO (Anna)* dir. — *Mythes, rites et émotions : les funérailles le long de la route de la soie*. Paris : Honoré Champion, 2016, p. 91-112. (Bibliothèque des Religions du Monde ; 3).

BLANCHET (Stéphane), MARCIGNY (Cyril). Aux prémices de l'archéologie préventive du Massif armoricain : la Protohistoire ancienne sur le tracé de l'A84 Caen-Rennes. *In : Traversée des territoires*. Paris : Inrap, 2016, p. 146-151. (*Archéopages*, hors-série ; 4).

BLASER (Frédéric), CHAUSSÉ (Christine). — Saint-Illiers-la-Ville and the Micoquian of Weichselian sequences of the Paris Basin. *In : DI MODICA (Kévin)* ed., PIRSON (Stéphane) ed., TOUSSAINT (Michel) ed. — *Middle Palaeolithic in North-West Europe: Multidisciplinary Approaches*. Elsevier, 2016, p. 163-178. (*Quaternary International* ; 411A). DOI : 10.1016/j.quaint.2015.06.035

BLOUET (Vincent), **GEBUS (Laurent), PETITDIDIER (Marie-Pierre), THOMASHAUSEN (Laurent)**. — Historique et objectifs scientifiques de la mécanisation en Lorraine. *In : KOEHLER (Alain)* éd., **MARCILLE (Catherine)** éd. — *La fouille mécanisée : enjeux méthodologiques et scientifiques* : actes du séminaire, Paris, 5-6 déc. 2007. Paris : Inrap, 2016. p. 31-35. (Les cahiers de l'Inrap ; 4).

BOCQUET-LIÉNARD (Anne), **ROUTIER (Jean-Claude)**. — Les productions céramiques médiévales de La Calotterie (62). *In : LEROY (Inès)* éd., VERSLYPE (Laurent) éd. — *Les cultures des littoraux au haut Moyen Âge. Cadres et modes de vie dans l'espace maritime Manche-mer du Nord du III^e au X^e s.* Villeneuve d'Ascq : Revue du Nord, 2016, p. 311-326. (Art et Archéologie ; 24) (*Revue du Nord*, hors-série).

BOURLET (Caroline), **NICOLAS (Thomas)**. — Les articles de Paris sous l'œil de l'expert : le problème des alliages à base de cuivre et d'étain au Moyen Âge (XIII^e-XIV^e s.). *In : FELLER (Laurent)* éd., RODRÍGUEZ (Ana) éd. — *Expertise et valeur des choses au Moyen Âge. II. Savoirs, écritures, pratiques*. Madrid: Casa de Velázquez, 2016, p. 359384. (Coll. de la Casa de Velázquez ; 156).

BOISSINOT (Philippe), **GADAY (Robert), LEAL (Émilie), MELLINAND (Philippe), SARGIANO (Jean-Philippe), VOYEZ (Christophe), WEYDERT (Nicolas)**. — La fructiculture antique en Provence. Un bilan de quinze années de recherches sur les traces de plantation. *In : RUAS (Marie-Pierre)* dir. — *Des fruits d'ici et d'ailleurs. Regards sur l'histoire de quelques fruits consommés en Europe*. Montreuil : Omniscience, 2016, p. 173-200. (Histoire des savoirs).

BONIFAY (Michel), CAPELLI (Claudio). — Recherches sur l'origine des cargaisons africaines des épaves du littoral français (II) :

Des potes en terre cuite, trouvés à Lucien Rivet, Autun, 2016.

Port-Vendres 1 et Pointe de la Luque B. *In : DJAOUI (David)* éd. — *Histoires matérielles : terre cuite, bois, métal et autres objets. Des pots et des potes : Mélanges offerts à Lucien Rivet*. Autun : Éditions Mergoïl, 2016, p. 537- 550. (Archéologie et Histoire Romaine ; 33).

BOUIRON (Marc). — Les nouvelles lignes de tramway, catalyseurs de la recherche archéologique à Nice. *In : Traversée des territoires*. Paris : Inrap, 2016, p. 68-75. (*Archéopages*, hors-série ; 4).

BOURGUIGNON (Laurence), BARSKY (Deborah), IVORRA (Jérôme), DE WEYER (Louis), CUARTERO (Felipe), CAPDEVILA (Ramon), CAVALLINA (Chiara), OMS (Oriol), BRUXELLES (Laurent), CROCHET (Jean-Yves). — The stone tools from stratigraphical unit 4 of the Bois-de-Riquet site (Lézignan-la-Cèbe, Hérault, France): A new milestone in the diversity of the European Acheulian. *In : MONCEL (Marie-Hélène)* ed., SCHREVE (Danielle) ed. — *The Acheulean in Europe: origins, evolution and dispersal*. Elsevier, 2016, p. 160-181. (*Quaternary International* ; 411B). DOI : 10.1016/j.quaint.2016.01.065

BOURGUIGNON (Laurence), CROCHET (Jean-Yves), CAPDEVILA (Ramon), IVORRA (Jérôme), ANTOINE (Pierre-Olivier), AGUSTÍ (Jordi), BARSKY (Deborah), BLAIN (Hugues-Alexandre), BOULBES (Nicolas), BRUXELLES (Laurent), CLAUDE (Julien), COCHARD (David), FILOUX (Arnaud), FIRMAT (Cyril), LOZANO-FERNÁNDEZ (Iván), MAGNIEZ (Pierre), PELLETIER (Maxime), RIOS-GARAIZAR (Joseba), TESTU (Agnès), VALENSI (Patricia), WEYER DE (Louis). — Bois-de-Riquet (Lézignan-la-Cèbe, Hérault): A late Early Pleistocene archeological occurrence in southern France. *In : BARSKY (Deborah)* ed., MOSQUERA (Marina) ed., OLLÉ (Andreu) ed., RODRÍGUEZ-ÁLVAREZ (Xose Pedro) ed. — *The first peopling of Europe and technological change during the Lower-Middle Pleistocene transition*. Elsevier, 2016, p. 24-40. (*Quaternary International* ; 393). DOI :10.1016/j.quaint.2015.06.037

BRUXELLES (Laurent), MAIRE (Richard), COUZENS (Raymond), THACKERAY (John Francis), BRAGA (José). — A revised stratigraphy of Kromdraai. *In : BRAGA (José)* ed., THACKERAY (John Francis) ed. — *Kromdraai : A Birthplace of Paranthropus in the Cradle of Humankind*. Stellenbosch: SUN PreSS, 2016, p. 31-47.

CHAIDRON (Cyrille), **WILLEMS (Sonja)**. — Les sites antiques de consommation : Quend (80) et Attrin (62). Vers la définition d'un faciès céramique du littoral de la Manche pour la période valentino-théodosienne. *In : LEROY (Inès)* éd., VERSLYPE (Laurent) éd. — *Les cultures des littoraux au haut Moyen Âge. Cadres et modes de vie dans l'espace maritime Manche-mer du Nord du III^e au X^e s.* Villeneuve d'Ascq : Revue du Nord, 2016, p. 275-294. (Art et Archéologie ; 24) (*Revue du Nord*, hors-série).

Des potes en terre cuite, trouvés à Lucien Rivet, Autun, 2016.

CHÂTELET (Madeleine). — L'utilisation de la mini-pelle sur l'habitat rural médiéval de Hofstatt (Bas-Rhin). *In : KOEHLER (Alain)* éd., **MARCILLE (Catherine)** éd. — *La fouille mécanisée : enjeux méthodologiques et scientifiques* : actes du séminaire, Paris, 5-6 déc. 2007. Paris : Inrap, 2016. p. 36-41. (Les cahiers de l'Inrap ; 4).

CHEVRIER (Sébastien). — Une Franc-comtoise inhumée à Thury en Côte-d'Or vers 600 av. J.-C. : la Bourgogne comme aire d'influence occidentale de l'entité culturelle jurassienne Ha D1. *In : VITALI (Daniele)* dir., GOUDINEAU (Christian) dir. — *Il mondo celtico prima e dopo la conquista romana = le monde celtique avant et après la conquête romaine : Studi in onore di. Mélanges en l'honneur de Jean-Paul Guillaume*. Bologna : Museo Archeologico «Luigi Fantini», 2016, p. 31-54.

CHUNIAUD (Kristell). — Une production méditerranéenne qui favorise les échanges et la consommation : petite histoire d'un apéritif anisé. *In : DJAOUI (David)* éd. — *Histoires matérielles : terre cuite, bois, métal et autres objets. Des pots et des potes : Mélanges offerts à Lucien Rivet*. Autun : Éditions Mergoïl, 2016, p. 563. (Archéologie et Histoire Romaine ; 33).

Des potes en terre cuite, trouvés à Lucien Rivet, Autun, 2016.

CLIQUET (Dominique), COUTARD (Jean-Pierre), **COUTARD (Sylvie)**, LAUTRIDOU (Jean-Pierre) †. — À l'Ouest... du nouveau: acquis récents sur la connaissance des peuplements paléolithiques du Cotentin. *In : MARCIGNY (Cyril)* dir., YVON (Jean-Marc) dir., DAMOURETTE (Cyril) dir. — *Archéologie, histoire et anthropologie de la presqu'île de La Hague (Manche)*. Beaumont-Hague : Manoir du Tourp ; Communauté de communes de la Hague, 2016, p. 13-24. (Études et travaux ; 10).

COGNARD (Francis). — Histoire de la mécanisation de l'archéologie à Marseille. *In : KOEHLER (Alain)* éd., **MARCILLE (Catherine)** éd. — *La fouille mécanisée : enjeux méthodologiques et scientifiques* : actes du séminaire, Paris, 5-6 déc. 2007. Paris : Inrap, 2016. p. 26-27. (Les cahiers de l'Inrap ; 4).

COUDERC (Agnès) dir., **BADEY (Sylvain), COUVIN (Fabrice)**, DERREUMAUX (Marie), **FONTAINE (Alexandre), BARRET (Michel)** collab., **WARMÉ (Nicolas)** collab. — Suèvres « les Sables » (Loir-et-Cher) : un habitat gallo-romain et un four de tuilier du I^{er} siècle aux marges d'une agglomération secondaire antique (40-120 ap. J.-C.). *In : CRIBELLIER (Christian)*. — *Agglomérations secondaires antiques en région Centre-Val de Loire. Vol. 4. Recherches autour de Thésée-Pouillé, de Suèvres et de Saint-Ambroix*. Tours : FERACF, 2016, p. 101-145. (Supplément à la *Revue archéologique du Centre de la France* ; 64).

DELAGE (Richard), WILLEMS (Sonja), CLOTUCHE (Raphaël). — Néptune sur sigillée claire B à Famars (Nord, Fr). *In : DJAOUI (David)* éd. — *Histoires matérielles : terre cuite, bois, métal et autres objets. Des pots et*

Des potes en terre cuite, trouvés à Lucien Rivet, Autun, 2016.

des potes : Mélanges offerts à Lucien Rivet. Autun : Éditions Mergoïl, 2016, p. 137- 142. (Archéologie et Histoire Romaine ; 33).

DESOUTTER (Samuel), ELLEBOODE (Emmanuel), LAN ON (Mathieu), ROUTIER (Jean-Claude). — L'occupation carolingienne et post-carolingienne de la plaine maritime flamande française. Premier bilan. *In : LEROY (Inès)* éd., VERSLYPE (Laurent) éd. — *Les cultures des littoraux au haut Moyen Âge. Cadres et modes de vie dans l'espace maritime Manche-mer du Nord du III^e au X^e s.* Villeneuve d'Ascq : Revue du Nord, 2016, p. 127-165. (Art et Archéologie ; 24) (*Revue du Nord*, hors-série).

DUBUIS (Bastien), JOSSET (David). — Le mobilier métallique des inhumations en silo de La Tène ancienne de Pithiviers « Bois Médor » et Neuville-aux-Bois « La Grande Route » (Loiret). *In : VITALI (Daniele)* dir., GOUDINEAU (Christian) dir. — *Il mondo celtico prima e dopo la conquista romana = le monde celtique avant et après la conquête romaine : Studi in onore di. Mélanges en l'honneur de Jean-Paul Guillaume*. Bologna : Museo Archeologico «Luigi Fantini», 2016, p. 91-106.

FOURNIER (Laurent). — Chilleurs-au-Bois. *In : CRIBELLIER (Christian)* dir. — *Agglomérations secondaires antiques en région Centre-Val de Loire. Vol. 3. Tours : FERACF*, 2016, p. 405-409. (Supplément à la *Revue archéologique du Centre de la France* ; 63).

FOURNIER (Laurent). — Marigny-les-Usages. *In : CRIBELLIER (Christian)* dir. — *Agglomérations secondaires antiques en région Centre-Val de Loire. Vol. 3. Tours : FERACF*, 2016, p. 427-429. (Supplément à la *Revue archéologique du Centre de la France* ; 63).

FRANC (Odile), VÉROT (Agnès) collab., GAILLOT (Stéphane) collab., ARGANT (Jacqueline) collab., LATOUR-ARGANT (Catherine) collab. — Vaise : Géographie et géologie. *In : FRANC (Odile)* dir. — *Histoire des paysages et des sociétés en bord de Saône depuis la dernière glaciation Lyon - Vaise*. Lyon : ALPARA ; Maison de l'Orient et de la Méditerranée, 2016, p. 20-24. (Documents d'archéologie en Rhône-Alpes et Auvergne ; 44).

GENEVIÈVE (Vincent). — Les monnaies du Domaine des Forges aux Martyrs (Aude) : un exemple de circulation monétaire sur un site sidérurgique romain entre le milieu du I^{er} s. a.C. et le milieu du III^e s. p.C. *In : FABRE (Jean-Marc)* dir., DOMERGUE (Claude) dir., DABOSI (Francis) dir. — *Le fer romain de la montagne noire. Martyrs 2 : les débuts. 25 années de recherches pluridisciplinaires (1988-2013)*. Montpeller : Presses universitaires de la Méditerranée, 2016, p. 232-245. (Supplément à la *Revue archéologique de Narbonnaise* ; 43).

GEORGES (Patrice). — L'archéologie forensique en France : une discipline à

Des potes en terre cuite, trouvés à Lucien Rivet, Autun, 2016.

l'assaut du temps. *In : Du silex au gobelet de plastique : réflexions sur les limites chronologiques de l'archéologie*. Bordeaux : Fédora, 2016, p. 69-90. (Coll. Sondages).

GEORGES-LEROY (Murielle), **VILLER (Sébastien)**. — Les apports du lidar à l'archéologie préventive : l'exemple de la LGV Est Paris-Strasbourg en Lorraine. *In : Traversée des territoires*. Paris : Inrap, 2016, p. 82-91. (*Archéopages*, hors-série ; 4).

GOEPFERT (Nicolas), CHRISTOL (Aurélien), GUTIERREZ (Belkys), **WUSCHER (Patrice)**, BÉAREZ (Philippe), LEFÈVRE (Christine), MOGOLLON (Valentin). — La ocupación prehispanica del desierto de Sechura (Perú):evolución de un territorio marginal frente a los cambios medioambientales. *In : GOEPFERT (Nicolas)* ed., VÁSQUEZ (S.) ed., CLÉMENT (C.) ed., CHRISTOL (A.) ed. — *Las sociedades andinas frente a los cambios pasados y actuales. Dinámicas territoriales, crisis, fronteras y moviidades*. Pérou : Instituto Francés de Estudios Andinos ; Paris : Laboratoire d'Excellence Dynamiques Territoriales et Spatiales, 2016, p. 171-194. (Actes et mémoires ; 43).

GOVAL (Émilie), **COUTARD (Sylvie)**. — Préhistoire ancienne et tracés linéaires : les apports du canal Seine-Nord Europe. *In : Traversée des territoires*. Paris : Inrap, 2016, p. 92-100. (*Archéopages*, hors-série ; 4).

GOVAL (Émilie), HÉRISSON (David), LOCHT (Jean-Luc), COUDENNEAU (Aude). — Levallois points and triangular flakes during the Middle Palaeolithic in northwestern Europe: Considerations on the status of these pieces in the Neanderthal hunting toolkit in northern France. *In : DI MODICA (Kévin)* ed., PIRSON (Stéphane) ed., TOUSSAINT (Michel) ed. — *Middle Palaeolithic in North-West Europe: Multidisciplinary Approaches*. Elsevier, 2016, p. 216-232. (*Quaternary International* ; 411A). DOI : 10.1016/j.quaint.2015.04.039

GRENET (Michel), **SAREL (Josette), FAUZY (Ruly), OKTAVIANA (Adhi Agus), SUGIYANTO (Bambang), CHAZINE (Jean-Michel), RICAUT (François-Xavier)**. — New insights on the late Pleistocene–Holocene lithic industry in East Kalimantan (Borneo): The contribution of three rock shelter sites in the karstic area of the Mangkalihat peninsula. *In : BOREL (Antony)* ed., XHAUFLAIR (Hermine) ed., AMANO (Noel) ed., PURNOMO (Andri) ed. — *Southeast Asia: human evolution, dispersals and adaptation*. Elsevier, 2016, p. 126-150. (*Quaternary International* ; 416). DOI : doi.org/10.1016/j.quaint.2015.11.044

GRIMBERT (Laurent), MATHÉ (Vivien), DRUEZ (Marion). — Pech Piélat (Séniergues, Lot) : un relais routier antique en pays cadurque. *In : COLLEONI (Fabien)* dir. — *Stations routières en Gaule romaine. Architecture, équipements et fonctions. Gallia*, 73 (1). Paris : CNRS Éditions, 2016, p. 91112.

Le site de la Grande Vallée (Colombiers, Vienne, France).

Le site de la Grande Vallée (Colombiers, Vienne, France).

Le site de la Grande Vallée (Colombiers, Vienne, France).

Le site de la Grande Vallée (Colombiers, Vienne, France).

Le site de la Grande Vallée (Colombiers, Vienne, France).

(Marion), KUZUCUOGLU (Catherine), LAHAYE (Christelle), LEMORINI (Cristina), LIMONDIN-LOZOUET (Nicole), MAZZA (Paul), MERCIER (Norbert), NOMADE (Sébastien), PEREIRA (Alison), ROBERT (Vincent), ROSSI (Maria Adelaide), VIRMOUX (Clément), ZUPANCICH (Andrea). — Preliminary data from Valle Giumentina Pleistocene site (Abruzzo, Central Italy): A new approach to a Clactonian and Acheulian sequence. *In* : MONCEL (Marie-Hélène) ed., ARZARELLO (Marta) ed., PERETTO (Carlo) ed. — *The Hosteimian period in Europe (MIS 11-9)*. Elsevier, 2016, p. 182-194. (*Quaternary International* ; 409B). DOI : 10.1016/j.quaint.2015.08.080

Le site de la Grande Vallée (Colombiers, Vienne, France).

NOUVEL (Pierre), GAËTAN (Loïc), JOLY (Martine), VENAULT (Stéphane). — Le centre-est de la Gaule, stations routières et groupements de bord de voie. *In* : COLLEONI (Fabien) dir. — *Stations routières en Gaule romaine. Architecture, équipements et fonctions. Gallia*, 73 (1). Paris : CNRS Éditions, 2016, p. 275-295.

Le site de la Grande Vallée (Colombiers, Vienne, France).

OLLIVIER (Julien), BLONDEL (François), FOUCRAS (Sylvain), HALLAVANT (Charlotte), LE GUENNEC (Marie-Adeline), LONGEPIERRE (Samuel), PÉDOUSSAUT (Laëtitia). — Le site de la Scène nationale (Augustonemetum/Clermont-Ferrand, Puy-de-Dôme) : une auberge et son enseigne peinte. *In* : COLLEONI (Fabien) dir. — *Stations routières en Gaule romaine. Architecture, équipements et fonctions. Gallia*, 73 (1). Paris : CNRS Éditions, 2016, p. 189-218.

Le site de la Grande Vallée (Colombiers, Vienne, France).

PASCAL (Jérôme). - Origines du site et premiers châteaux. *In* : GUILLET (Bertrand) dir., ARMIDE (Aurélien) dir. — *Le château des ducs de Bretagne : Entre grandeur et renouveau. Huit siècles d'histoire*. Rennes : Presses Universitaires de Rennes, 2016, p. 51-85. (Éditions du château des ducs de Bretagne).

Le site de la Grande Vallée (Colombiers, Vienne, France).

PASCAL (Jérôme), BONNIN (Nicolas). - Topographie historique de Nantes. Des origines à la fin du XVe siècle. *In* : GUILLET (Bertrand) dir., ARMIDE (Aurélien) dir. — *Le château des ducs de Bretagne : Entre grandeur et renouveau. Huit siècles d'histoire*. Rennes : Presses Universitaires de Rennes, 2016, p. 27-33. (Éditions du château des ducs de Bretagne).

Le site de la Grande Vallée (Colombiers, Vienne, France).

PASCAL (Jérôme), BONNIN (Nicolas). - Le Vieux Donjon. D'un château à l'autre. *In* : GUILLET (Bertrand) dir., ARMIDE (Aurélien) dir. — *Le château des ducs de Bretagne : Entre grandeur et renouveau. Huit siècles d'histoire*. Rennes : Presses Universitaires de Rennes, 2016, p. 96-107. (Éditions du château des ducs de Bretagne).

Le site de la Grande Vallée (Colombiers, Vienne, France).

POIRIER (Philippe). — Analyse anthracologique. *In* : DELYÉ (Emmanuel) dir. — *Les fortifications celtique et carolingienne du Rocher du Vieux-Château à Pont-de-Bonne (Modave, Belgique)*. Amay : Cercle archéologique Hesbaye-Condroz, 2016, p. 115-117. (*Bulletin du Cercle archéologique Hesbaye-Condroz* ; xxxii).

Le site de la Grande Vallée (Colombiers, Vienne, France).

Association de liaison pour le patrimoine et l'archéologie en Rhône-Alpes et en Auvergne ; Maison de l'Orient et de la Méditerranée, 2016, p. 61-74. (Documents d'archéologie en Rhône-Alpes et Auvergne ; 44).

Le site de la Grande Vallée (Colombiers, Vienne, France).

LEVEAU (Philippe), REYNAUD (Patrick). — Le bâtiment routier du col de Montgenèvre (Hautes-Alpes) : fouille archéologique et patrimonialisation d'une traversée alpine. *In* : COLLEONI (Fabien) dir. — *Stations routières en Gaule romaine. Architecture, équipements et fonctions. Gallia*, 73 (1). Paris : CNRS Éditions, 2016, p. 119-132.

Le site de la Grande Vallée (Colombiers, Vienne, France).

MARCILLE (Catherine). — Introduction. *In* : **KOEHLER (Alain) éd., MARCILLE (Catherine) éd.** — *La fouille mécanisée : enjeux méthodologiques et scientifiques* : actes du séminaire, Paris, 5-6 déc. 2007. Paris : Inrap, 2016, p. 25-50. (Études et travaux ; 10).

Le site de la Grande Vallée (Colombiers, Vienne, France).

LOCHT (Jean-Luc), HÉRISSON (David), GOVAL (Émilie), CLIQUET (Dominique), HUET (Briagell), COUTARD (Sylvie), ANTOINE (Pierre), FERAY (Philippe). — Timescales, space and culture during the Middle Palaeolithic in northwestern France. *In* : DI MODICA (Kévin) ed., PIRSON (Stéphane) ed., TOUSSAINT (Michel) ed. — *Middle Palaeolithic in North-West Europe: Multidisciplinary Approaches*. Elsevier, 2016, p. 129-148. (*Quaternary International* ; 411A). DOI : 10.1016/j.quaint.2015.07.053

Le site de la Grande Vallée (Colombiers, Vienne, France).

LOISEAU (Christophe). — Le métal dans les constructions antiques ; approches historiographique et méthodologique. *In* : VITALI (Daniele) dir., GOUDINEAU (Christian) dir. — *Il mondo celtico prima e dopo la conquista romana = le monde celtique avant et après la conquête romaine : Studi in onore di. Mélanges en l'honneur de Jean-Paul Guillaume*. Bologna : Museo Archeologico «Luigi Fantini», 2016.

Le site de la Grande Vallée (Colombiers, Vienne, France).

LOISEAU (Christophe). — Le métal dans les constructions antiques ; approches historiographique et méthodologique. *In* : VITALI (Daniele) dir., GOUDINEAU (Christian) dir. — *Il mondo celtico prima e dopo la conquista romana = le monde celtique avant et après la conquête romaine : Studi in onore di. Mélanges en l'honneur de Jean-Paul Guillaume*. Bologna : Museo Archeologico «Luigi Fantini», 2016.

Le site de la Grande Vallée (Colombiers, Vienne, France).

LUSSON (Dorothée), ROUX-CAPRON (Émilie). — Introduction. *In* : **LUSSON (Dorothée) dir., ROUX-CAPRON (Émilie) dir.** — *L'artisanat dans le contexte de recherche archéologique préventive : approches pluridisciplinaires* : actes de la table-ronde CORPUS : étude du mobilier métallique et de l'instrument, Orléans, 2-3 oct. 2014. Neuville-aux-Bois : Fédération archéologique du Loiret, 2016, p. 7-8. (*Revue archéologique du Loiret et de l'axe ligérien*, hors-série ; 3).

Le site de la Grande Vallée (Colombiers, Vienne, France).

LYONNET (Bertille), GULIYEV (Farhad), **BOUQUET (Laurence), BRULEY-CHABOT (Gaëlle), SAMZUN (Anaïck), PECQUEUR (Laure), JOVENET (Elsa), BAUDOUIN (Emmanuel), FONTUGNE (Michel), RAYMOND (Pascal), DEGORRE (Emeline), ASTRUC (Laurence), GUILBEAU (Denis), LE DOSSEUR (Gaëlle), BENECKE (Norbert), HAMON (Caroline), POULMARC'H (Modwene), COURCIER (Antoine)**. — Mentesh Tepe, an early settlement of the Shomu-Shulaveri Culture in Azerbaijan. *In* : CHATAIGNER (Christine) ed. — *Environments and Societies in the Southern Caucasus during the Holocene*. Elsevier, 2016, p. 170-183. (*Quaternary International* ; 395). DOI : 10.1016/j.quaint.2015.02.038

MARCIGNY (Cyril), CARPENTIER (Vincent) collab., DAMOURETTE (Cyril) collab., GHESQUIÈRE (Emmanuel) collab., VILGRAIN (Gérard) collab. — Le rempart du

Le site de la Grande Vallée (Colombiers, Vienne, France).

KOEHLER (Alain). — Le Parc logistique de l'Aube, fouille de 2006 : contexte méthodologique et genèse. *In* : **KOEHLER (Alain) éd., MARCILLE (Catherine) éd.** — *La fouille mécanisée : enjeux méthodologiques et scientifiques* : actes du séminaire, Paris, 5-6 déc. 2007. Paris : Inrap, 2016. p. 10-16. (Les cahiers de l'Inrap ; 4).

Le site de la Grande Vallée (Colombiers, Vienne, France).

KOEHLER (Alain), MARCILLE (Catherine). — Le point de vue de la direction scientifique et technique. *In* : **KOEHLER (Alain) éd., MARCILLE (Catherine) éd.** — *La fouille mécanisée : enjeux méthodologiques et scientifiques* : actes du séminaire, Paris, 5-6 déc. 2007. Paris : Inrap, 2016. p. 60-78. (Les cahiers de l'Inrap ; 4).

Le site de la Grande Vallée (Colombiers, Vienne, France).

KOEHLER (Alain), MARCILLE (Catherine). — Le point de vue de la direction scientifique et technique. *In* : **KOEHLER (Alain) éd., MARCILLE (Catherine) éd.** — *La fouille mécanisée : enjeux méthodologiques et scientifiques* : actes du séminaire, Paris, 5-6 déc. 2007. Paris : Inrap, 2016. p. 60-78. (Les cahiers de l'Inrap ; 4).

Le site de la Grande Vallée (Colombiers, Vienne, France).

LAROULANDIE (Véronique), FAIVRE (Jean-Philippe), GERBE (Magali), **MOURRE (Vincent)**. — Who brought the bird remains to the Middle Palaeolithic site of Les Fieux (Southwestern, France)? Direct evidence of a complex taphonomic story. *In* : BLASCO (Ruth) ed., PERESANI (Marco) ed. — *Humankind and the avian world: Zooarchaeological evidence for inferring behavioural evolutionary signatures*. Elsevier, 2016, p. 116-133. (*Quaternary International* ; 421). DOI : 10.1016/j.quaint.2015.06.042

Le site de la Grande Vallée (Colombiers, Vienne, France).

LAVOIX (Gaëlle), GERBER (Frédéric), GUITTON (David). — De l'utile et de l'agréable : un jardin romain chez les Pictons: La Viaube 1 à Jaunay-Clan (Vienne). *In* : *Varia. Gallia*, 73 (2). Paris : CNRS Éditions, 2016, p. 81-106.

Le site de la Grande Vallée (Colombiers, Vienne, France).

LE GOFF (Elven). — De la truelle à la pelle mécanique, pour une utilisation raisonnée de l'outil. Approche méthodologique et scientifique des sites protohistoriques en milieu rural. *In* : **KOEHLER (Alain) éd., MARCILLE (Catherine) éd.** — *La fouille mécanisée : enjeux méthodologiques et scientifiques* : actes du séminaire, Paris, 5-6 déc. 2007. Paris : Inrap, 2016. p. 19-25. (Les cahiers de l'Inrap ; 4).

Le site de la Grande Vallée (Colombiers, Vienne, France).

LE MEUR (Nelly), **LANGLOIS (Jean-Yves)**. — Les apports méthodologiques et scientifiques du tracé de la LGV Le Mans-Rennes. *In* : *Traversée des territoires*. Paris : Inrap, 2016, p. 108-114. (*Archéopages*, hors-série ; 4).

Le site de la Grande Vallée (Colombiers, Vienne, France).

LEMORINI (Cristina), **BOURGUIGNON (Laurence)**, ZUPANCICH (Andrea), GOPHER (Avi), BARKAI (Ran). — A scraper's life history: Morpho-techno-functional and use-wear analysis of Quina and demi-Quina scrapers from Qesem Cave, Israel. *In* : GOPHER (Avi) ed., BARKAI (Ran) ed. — *State of the art of the multidisciplinary research at the Middle Pleistocene Qesem Cave, Israel, 2015*. Elsevier, 2016, p. 86-93. (*Quaternary International* ; 398). DOI : 10.1016/j.quaint.2015.05.013

LE NÉZET-CÉLESTIN (Monique). — Vaise au Moyen Âge et à l'Époque moderne. *In* : **FRANC (Odile) dir.** — *Histoire des paysages et des sociétés en bord de Saône depuis la dernière glaciation Lyon - Vaise*. Lyon :

Le site de la Grande Vallée (Colombiers, Vienne, France).

un contexte de fouilles préventives : l'exemple de la villa de Damlain. *In* : **LUSSON (Dorothée) dir., ROUX-CAPRON (Émilie) dir.** — *L'artisanat dans le contexte de recherche archéologique préventive : approches pluridisciplinaires* : actes de la table-ronde CORPUS : étude du mobilier métallique et de l'instrument, Orléans, 2-3 oct. 2014. Neuville-aux-Bois : Fédération archéologique du Loiret, 2016, p. 13-16. (*Revue archéologique du Loiret et de l'axe ligérien*, hors-série ; 3).

Le site de la Grande Vallée (Colombiers, Vienne, France).

HULIN (Guillaume). — L'application de la géophysique sur le canal Seine-Nord-Europe. *In* : *Traversée des territoires*. Paris : Inrap, 2016, p. 101-105. (*Archéopages*, hors-série ; 4).

Le site de la Grande Vallée (Colombiers, Vienne, France).

JAGOU (Benjamin), HULIN (Guillaume). — Apport de la géophysique à l'étude paléométallurgique : l'exemple de la forge d'Éterpigny-Barleux (Somme). *In* : **LUSSON (Dorothée) dir., ROUX-CAPRON (Émilie) dir.** — *L'artisanat dans le contexte de recherche archéologique préventive : approches pluridisciplinaires* : actes de la table-ronde CORPUS : étude du mobilier métallique et de l'instrument, Orléans, 2-3 oct. 2014. Neuville-aux-Bois : Fédération archéologique du Loiret, 2016, p. 9-12. (*Revue archéologique du Loiret et de l'axe ligérien*, hors-série ; 3).

Le site de la Grande Vallée (Colombiers, Vienne, France).

JÉRÉMIE (Sylvie). — L'utilisation de la pelle mécanique en milieu équatorial et tropical. Une méthode de collecte des données et de développement de l'archéologie préventive dans les départements français des Amériques. *In* : **KOEHLER (Alain) éd., MARCILLE (Catherine) éd.** — *La fouille mécanisée : enjeux méthodologiques et scientifiques* : actes du séminaire, Paris, 5-6 déc. 2007. Paris : Inrap, 2016. p. 42-46. (Les cahiers de l'Inrap ; 4).

Le site de la Grande Vallée (Colombiers, Vienne, France).

JOSSET (Didier), AUBOURG (Viviane). — Blois (Loir-et-Cher). *In* : CRIBELLIER (Christian). — *Agglomérations secondaires antiques en région Centre-Val de Loire. Vol. 3. 106 notices archéologiques et synthèse*. Tours : FERACF, 2016, p. 318-328. (Supplément à la *Revue archéologique du Centre de la France* ; 63).

JOYEUX (Pascal). — L'archéologie préventive et la seconde ligne de tramway d'Orléans. Du diagnostic au projet de publication. *In* : *Traversée des territoires*. Paris : Inrap, 2016, p. 124-130. (*Archéopages*, hors-série ; 4).

Le site de la Grande Vallée (Colombiers, Vienne, France).

KASPRZYK (Michel). — Les mesures de Constantin en faveur de la cité des Éduens (Panégyriques latins, VIII (5)) : réponse à une crise locale ou mesure politique ? *In* : GUICHARD (Laurent) éd., GUTSFELD (Andreas) éd., RICHARD (François) éd. — *Constantin et la Gaule. Autour de la vision de Grand. Nancy : A.D.R.A. ; Paris : Éditions de Boccard*, 2016, p. 199-216. (Études d'archéologie classique ; XVI).

Le site de la Grande Vallée (Colombiers, Vienne, France).

KEROUANTON (Isabelle). — Ligne à grande vitesse Sud-Europe-Atlantique et archéologie. *In* : *Traversée des territoires*. Paris : Inrap, 2016, p. 115-121. (*Archéopages*, hors-série ; 4).

GRISARD (Julien), RIQUIER (Vincent). — Le Parc logistique de l'Aube, fouille de 2006 : une expérience de tamisage mécanisé à grande échelle. *In* : **KOEHLER (Alain) éd., MARCILLE (Catherine) éd.** — *La fouille mécanisée : enjeux méthodologiques et scientifiques* : actes du séminaire, Paris, 5-6 déc. 2007. Paris : Inrap, 2016. p. 51-58. (Les cahiers de l'Inrap ; 4).

Le site de la Grande Vallée (Colombiers, Vienne, France).

GUÉRIT (Magalie), GRATUZE (Bernard). — Le mobilier en verre de deux ateliers de verriers antiques « Quartier des Prieurs » au Pègue (Drôme) : méthodologie et analyses. *In* : **LUSSON (Dorothée) dir., ROUX-CAPRON (Émilie) dir.** — *L'artisanat dans le contexte de recherche archéologique préventive : approches pluridisciplinaires* : actes de la table-ronde CORPUS : étude du mobilier métallique et de l'instrument, Orléans, 2-3 oct. 2014. Neuville-aux-Bois : Fédération archéologique du Loiret, 2016, p. 43-50. (*Revue archéologique du Loiret et de l'axe ligérien*, hors-série ; 3).

Le site de la Grande Vallée (Colombiers, Vienne, France).

HÉRISSON (David), AIRVAUX (Jean), LENOBLE (Arnaud), RICHTER (Daniel), **CLAUD (Émilie)**, PRIMAULT (Jérôme). — Between the northern and southern regions of Western Europe: The Acheulean site of La Grande Vallée (Colombiers, Vienne, France). *In* : MONCEL (Marie-Hélène) ed., SCHREVE (Danielle) ed. — *The Acheulean in Europe: origins, evolution and dispersal*. Elsevier, 2016, p. 108-131. (*Quaternary International* ; 411B). DOI : 10.1016/j.quaint.2015.12.100

Le site de la Grande Vallée (Colombiers, Vienne, France).

HÉRISSON (David), **BRENET (Michel), CLIQUET (Dominique), MONCEL (Marie-Hélène), RICHTER (Jürgen), SCOTT (Beccy), VAN BAELEN (Ann), DI MODICA (Kévin), DE LOECKER (Dimitri), ASHTON (Nick), BOURGUIGNON (Laurence), DELAGNES (Anne), FAIVRE (Jean-Philippe), FOLGADO-LOPEZ (Milagros), LOCHT (Jean-Luc), POPE (Matt), RAYNAL (Jean-Paul), ROEBROEKS (Wil), SANTAGATA (Carmen), TURQ (Alain), VAN PEER (Philip Van)**. — The emergence of the Middle Palaeolithic in north-western Europe and its southern fringes. *In* : DI MODICA (Kévin) ed., PIRSON (Stéphane) ed., TOUSSAINT (Michel) ed. — *Middle Palaeolithic in North-West Europe: Multidisciplinary Approaches*. Elsevier, 2016, p. 233-283. (*Quaternary International* ; 411A). DOI : 10.1016/j.quaint.2016.02.049

Le site de la Grande Vallée (Colombiers, Vienne, France).

HÉRISSON (David), **COUTARD (Sylvie), GOVAL (Émilie), LOCHT (Jean-Luc), ANTOINE (Pierre), CHANTREAU (Yoann), DEBENHAM (Nick)**. — A new key-site for the end of Lower Palaeolithic and the onset of Middle Palaeolithic at Etricourt-Manancourt (Somme, France). *In* : MONCEL (Marie-Hélène) ed., ARZARELLO (Marta) ed., PERETTO (Carlo) ed. — *The Hosteimian period in Europe (MIS 11-9)*. Elsevier, 2016, p. 73-91. (*Quaternary International* ; 409B). DOI : 10.1016/j.quaint.2016.01.055

Le site de la Grande Vallée (Colombiers, Vienne, France).

HUITOREL (Guillaume), ZANATTA (Sandrine), **COCQUERELLE (Sylvie), BOULANGER (Karine)**. — Le prélèvement, la conservation et l'étude de l'instrument dans

Le site de la Grande Vallée (Colombiers, Vienne, France).

HUITOREL (Guillaume), ZANATTA (Sandrine), **COCQUERELLE (Sylvie), BOULANGER (Karine)**. — Le prélèvement, la conservation et l'étude de l'instrument dans

Le site de la Grande Vallée (Colombiers, Vienne, France).

HUITOREL (Guillaume), ZANATTA (Sandrine), **COCQUERELLE (Sylvie), BOULANGER (Karine)**. — Le prélèvement, la conservation et l'étude de l'instrument dans

Le site de la Grande Vallée (Colombiers, Vienne, France).

HUITOREL (Guillaume), ZANATTA (Sandrine), **COCQUERELLE (Sylvie), BOULANGER (Karine)**. — Le prélèvement, la conservation et l'étude de l'instrument dans

Le site de la Grande Vallée (Colombiers, Vienne, France).

Le site de la Grande Vallée (Colombiers, Vienne, France).

Le site de la Grande Vallée (Colombiers, Vienne, France).

Le site de la Grande Vallée (Colombiers, Vienne, France).

Carte de la Gaule romaine

Carte de la Gaule mérovingienne, montrant les royaumes francs, burgondes, wisigoths, et autres royaumes

BARRAND EMAM (Hélène), ALONSO (Lucille), BOURY (Loïc), **CHENAL (Fanny)**, FISCHBACH (Thomas). — Vendenheim « Entrepôt Atlas-Fly », route de la Wantzenau (Alsace, Bas-Rhin) : découverte d’un ensemble funéraire mérovingien (VI^e-VII^e siècle). *In : PEYTREMANN (Édith)* dir. — *Des fleuves et des hommes à l’époque mérovingienne : territoire fluvial et société au premier Moyen Âge (V^e-XII^e siècle)* : actes des 33^{èmes} journées internationales d’Archéologie mérovingienne, Strasbourg, 28-30 sept. 2012. Dijon : Société archéologique de l’Est, Rouen : Association française d’archéologie mérovingienne, 2016, p. 331-350. (Supplément à la *Revue archéologique de l’Est* ; 42).

BAUCHET (Olivier). — Détection des moulins en milieu fluvial : exemple des moulins de la Marne. *In : JACCOTTEY (Luc)* dir., **ROLLIER (Gilles)** dir. — *Archéologie des moulins hydrauliques, à traction animale et à vent, des origines à l’époque médiévale* : actes du colloque international, Lons-le-Saunier, 2-5 nov. 2011. Besançon : Presses universitaires de Franche-Comté, 2016, 2 vol., p. 471-482. (Coll. Annales Littéraires ; 959) (Série Environnement, sociétés et archéologie ; 20).

BAUCHET (Olivier), **LECONTE (Luc)** contrib. — Les moulins médiévaux du cours de la Marne. *In : JACCOTTEY (Luc)* dir., **ROLLIER (Gilles)** dir. — *Archéologie des moulins hydrauliques, à traction animale et à vent, des origines à l’époque médiévale* : actes du colloque international, Lons-le-Saunier, 2-5 nov. 2011. Besançon : Presses universitaires de Franche-Comté, 2016, 2 vol., p. 557-569. (Coll. Annales Littéraires ; 959) (Série Environnement, sociétés et archéologie ; 20).

BAUCHET (Olivier), **LEPAREUX-COUTURIER (Stéphanie)**. — Les meules de grand diamètre de l’établissement antique de Tremblay-en-France « Le Noret » (Seine-Saint-Denis). *In : JACCOTTEY (Luc)* dir., **ROLLIER (Gilles)** dir. — *Archéologie des moulins hydrauliques, à traction animale et à vent, des origines à l’époque médiévale* : actes du colloque international, Lons-le-Saunier, 2-5 nov. 2011. Besançon : Presses universitaires de Franche-Comté, 2016, 2 vol., p. 177-185. (Coll. Annales Littéraires ; 959) (Série Environnement, sociétés et archéologie ; 20).

BAUCHE (Olivier), **LEPAREUX-COUTURIER (Stéphanie)**. — Les meules de grand diamètre de l’établissement antique de Tremblay-en-France « Le Noret » (Seine-Saint-Denis). *In : JACCOTTEY (Luc)* dir., **ROLLIER (Gilles)** dir. — *Archéologie des moulins hydrauliques, à traction animale et à vent, des origines à l’époque médiévale* : actes du colloque international, Lons-le-Saunier, 2-5 nov. 2011. Besançon : Presses universitaires de Franche-Comté, 2016, 2 vol., p. 177-185. (Coll. Annales Littéraires ; 959) (Série Environnement, sociétés et archéologie ; 20).

BAYLE (Grégory), **AUXIETTE (Ginette)**, **FRÈRE (Stéphane)**, GERMINET (David), HORARD-HERBIN (Marie-Pierre), POUPON (Frédéric), RIVIÈRE (Julie), SALIN (Marilyne). — L’alimentation carnée dans le sud du Bassin parisien à l’âge du Fer : traditions, particularismes et influences externes. *In : BLANCQUAERT (Geertrui)* dir., **MALRAIN (François)** dir. — *Évolution des sociétés gauloises du second âge du Fer, entre mutations internes et influences externes* : actes du 38^e colloque international de l’AFEAF, Amiens, 29 mai - 1^{er} juin 2014. Amiens : Revue Archéologique de Picardie, 2016, p. 565-582. (N^o spécial de la *Revue archéologique de Picardie* ; 30).

BAYLE (Grégory), **AUXIETTE (Ginette)**, **FRÈRE (Stéphane)**, GERMINET (David), HORARD-HERBIN (Marie-Pierre), POUPON (Frédéric), RIVIÈRE (Julie), SALIN (Marilyne). — L’alimentation carnée dans le sud du Bassin parisien à l’âge du Fer : traditions, particularismes et influences externes. *In : BLANCQUAERT (Geertrui)* dir., **MALRAIN (François)** dir. — *Évolution des sociétés gauloises du second âge du Fer, entre mutations internes et influences externes* : actes du 38^e colloque international de l’AFEAF, Amiens, 29 mai - 1^{er} juin 2014. Amiens : Revue Archéologique de Picardie, 2016, p. 495-520. (N^o spécial de la *Revue archéologique de Picardie* ; 30).

BAYLE (Grégory), **AUXIETTE (Ginette)**, **FRÈRE (Stéphane)**, GERMINET (David), HORARD-HERBIN (Marie-Pierre), POUPON (Frédéric), RIVIÈRE (Julie), SALIN (Marilyne). — L’alimentation carnée dans le sud du Bassin parisien à l’âge du Fer : traditions, particularismes et influences externes. *In : BLANCQUAERT (Geertrui)* dir., **MALRAIN (François)** dir. — *Évolution des sociétés gauloises du second âge du Fer, entre mutations internes et influences externes* : actes du 38^e colloque international de l’AFEAF, Amiens, 29 mai - 1^{er} juin 2014. Amiens : Revue Archéologique de Picardie, 2016, p. 495-520. (N^o spécial de la *Revue archéologique de Picardie* ; 30).

ZEITOUN (Valéry), CHINNAWUT (Winayalai), DEBRUYNE (Régis), **FRÈRE (Stéphane)**, AUETRAKULVIT (Prasit). — A sustainable review of the Middle Pleistocene benchmark sites including the Ailuropoda-Stegodon faunal complex: The Proboscidean point of view. *In : BOREL (Antony)* ed., XHAUFLAIR (Hermine) ed., AMANO (Noel) ed., PURNOMO (Andri) ed. — *Southeast Asia: human evolution, dispersals and adaptation*. Elsevier, 2016, p. 12-26. (*Quaternary International* ; 416). DOI : 10.1016/j.quaint.2015.09.045

Carte de la Gaule romaine

2. Communications dans un congrès

2.1. Communications avec actes dans un congrès international (ACTI)

ACHARD-COROMPT (Nathalie), **KASPRZYK (Michel)**, **DUROST (Raphaël)**, BONTROND (Régis), GESTREAU (Raphaël) collab., **JEMIN (Rudy)** collab., **GÉRARD (Marine)** collab., IZRI (Stéphane) collab., NOUVEL (Pierre) collab., **RIQUIER (Vincent)** collab. — Présence des élites en milieu rural en territoires rème et tricastes durant le Haut-Empire : l’apport dans les monuments funéraires. *In : CASTORIO (Jean-Noël)* éd., MALIGORNE (Yvan) éd. — *Mausolées et grands domaines ruraux à l’époque romaine dans le nord-est de la Gaule* : actes du séminaire du programme européen « RurLand », Paris, 18 avr. 2015. Bordeaux : Ausonius, 2016, p. 35-64. (*Scripta Antiqua* ; 90).

ANDERSON (Timothy J.), **JACCOTTEY (Luc)**, CAMBESES (Aitor), SCARROW (Jane H.). — Premier bilan sur les moulins pompéiens dans la péninsule ibérique. *In : JACCOTTEY (Luc)* dir., **ROLLIER (Gilles)** dir. — *Archéologie des moulins hydrauliques, à traction animale et à vent, des origines à l’époque médiévale* : actes du colloque international, Lons-le-Saunier, 2-5 nov. 2011. Besançon : Presses universitaires de Franche-Comté, 2016, 2 vol., p. 619-632. (Coll. Annales Littéraires ; 959) (Série Environnement, sociétés et archéologie ; 20).

AUDEBERT (Alexandre), **AUXIETTE (Ginette)**, CORSIEZ (Amélie) *et al.* — Héritage et évolution des implantations foncières chez les Rèmes dans le nord-Laonnois entre le III^e s. av. J.-C. et III^e s. ap. J.-C. L’exemple du pôle d’activités du Griffon, à Barenton-Bugny, Chambry et Laon (Aisne). *In : BLANCQUAERT (Geertrui)* dir., **MALRAIN (François)** dir. — *Évolution des sociétés gauloises du second âge du Fer, entre mutations internes et influences externes* : actes du 38^e colloque international de l’AFEAF, Amiens, 29 mai - 1^{er} juin 2014. Amiens : Revue Archéologique de Picardie, 2016, p. 113-132. (N^o spécial de la *Revue archéologique de Picardie* ; 30).

AUDEBERT (Alexandre), LE QUELLEC (Vincent), **AUXIETTE (Ginette)**, CORSIEZ (Amélie), LEFEBVRE (Antony). — Aux confins de la cité des Rèmes, les secteurs : H et

Carte de la Gaule romaine

Carte de la Gaule mérovingienne, montrant les royaumes francs, burgondes, wisigoths, et autres royaumes

Inrap, 2016, p. 152-159. (*Archéopages*, hors-série ; 4).

TRÉGLIA (Jean-Christophe), DJAOUI (David), LONG (Luc), **BONIFAY (Michel)** collab., CAPELLI (Claudio) collab. — Marseille. La céramique de l’Antiquité tardive du gisement sous-marin de l’anse des Catalans (IV^e-VII^e s. ap. J.-C.). *In : DJAOUI (David)* éd. — *Histoires matérielles : terre cuite, bois, métal et autres objets. Des pots et des potes : Mélanges offerts à Lucien Rivet*. Autun : Éditions Mergoïl, 2016, p. 359- 380. (Archéologie et Histoire Romaine ; 33).

VACHON (Véronique). — Annexe 2 : présentation de la base de données. *In : FRANC (Odile)* dir. — *Histoire des paysages et des sociétés en bord de Saône depuis la dernière glaciation Lyon - Vaise*. Lyon : Association de liaison pour le patrimoine et l’archéologie en Rhône-Alpes et en Auvergne ; Maison de l’Orient et de la Méditerranée, 2016, p. 185-197. (Documents d’archéologie en Rhône-Alpes et Auvergne ; 44).

VÉROT (Agnès). — Le secteur vallon de Trion : du pléni-Würm à l’Époque Moderne. *In : FRANC (Odile)* dir. — *Histoire des paysages et des sociétés en bord de Saône depuis la dernière glaciation Lyon - Vaise*. Lyon : Association de liaison pour le patrimoine et l’archéologie en Rhône-Alpes et en Auvergne ; Maison de l’Orient et de la Méditerranée, 2016, p. 111-120. (Documents d’archéologie en Rhône-Alpes et Auvergne ; 44).

WIETHOLD (Julian). — Red currant and black currant, new cultivated fruits in late medieval and early modern Europe. Historic and archaeobotanical evidence. *In : RUAS (Marie-Pierre)* dir. — *Des fruits d’ici et d’ailleurs. Regards sur l’histoire de quelques fruits consommés en Europe*. Montreuil : Omniscience, 2016, p. 267-284. (Histoire des savoirs).

WIETHOLD (Julian). — Red currant and black current, new cultivated fruits in late medieval and early modern Europe: Historic and archaeobotanical evidence. *In : RUAS (Marie-Pierre)* dir. — *Des fruits d’ici et d’ailleurs. Regards sur l’histoire de quelques fruits consommés en Europe*. Montreuil : Omniscience, 2016, p. 267-284. (Histoire des savoirs).

WIETHOLD (Julian). — Selongey (Côte d’Or). — *In : MORVILLEZ (Eric)* ed., CLOPPER (Almon) ed. — *Exploring Roman gardens in and near France. Materials prepared for and dedicated to the memory of Wilhelmina Feemster Jashemski*. CreateSpace Independent Publishing Platform, 2016, p. 255-257.

WIETHOLD (Julian), HOLUNDER (Schwarzer). — Eine alte Nahrungs- und Heilpflanze. *In : ANSORGE (Jörg)* ed., RÜTZ (Torsten) ed. — *Quartier 17 : archäologische und bauhistorische Zeugnisse der Stralsunder Stadtgeschichte*. Schwerin : Landesamt für Kultur und Denkmalpflege Mecklenburg-Vorpommern, 2016, p. 165-167.

Carte de la Gaule romaine

Carte de la Gaule mérovingienne, montrant les royaumes francs, burgondes, wisigoths, et autres royaumes

SALÉ (Philippe). — Saint-Romain-sur-Cher « Les Cormins » (Loir-et-Cher). *In : CRIBELLIER (Christian)*. — *Agglomérations secondaires antiques en région Centre-Val de Loire. Vol. 3. 106 notices archéologiques et synthèse*. Tours : FERACF, 2016, p. 349-352. (Supplément à la *Revue archéologique du Centre de la France* ; 63).

SÉARA (Frédéric). — Stratégie d’utilisation de la mini-pelle en Grand Est sud. *In : KOEHLER (Alain)* éd., **MARCILLE (Catherine)** éd. — *La fouille mécanisée : enjeux méthodologiques et scientifiques* : actes du séminaire, Paris, 5-6 déc. 2007. Paris : Inrap, 2016. p. 28-30. (Les cahiers de l’Inrap ; 4).

SÉJALON (Pierre). — L’ensemble funéraire de Vergèze/Saint-Pastour (Gard) (III^e-I^{er} s. av. J.-C.). *In : MALRAIN (François)* dir. — *XXX^e Journée d’information de l’AFEAF* : Paris, 30 janv. 2016. *Bulletin de l’Association Française pour l’Étude de l’Âge du Fer*, 34, 2016, p. 71-72.

SERAFINI (Pierre), **ALIX (Stéphane)**, HEBERT (Guillaume). — La mise en place du SIG sur les diagnostics du projet gazier « Val-de-Saône ». *In : Traversée des territoires*. Paris : Inrap, 2016, p. 79-81. (*Archéopages*, hors-série ; 4).

SILLANO (Bernard). — Utilisation systématique de la mini-pelle en archéologie urbaine à Marseille. *In : KOEHLER (Alain)* éd., **MARCILLE (Catherine)** éd. — *La fouille mécanisée : enjeux méthodologiques et scientifiques* : actes du séminaire, Paris, 5-6 déc. 2007. Paris : Inrap, 2016. p. 17-18. (Les cahiers de l’Inrap ; 4).

SIMON (Laure), **DELAGE (Richard)**, **FERRETTE (Romuald)**. — À propos d’un contexte de la fin de l’Antiquité à Vannes (Morbihan) et de la découverte de quelques amphores orientales et africaines tardives en Bretagne. *In : DJAOUI (David)* éd. — *Histoires matérielles : terre cuite, bois, métal et autres objets. Des pots et des potes : Mélanges offerts à Lucien Rivet*. Autun : Éditions Mergoïl, 2016, p. 533- 536. (Archéologie et Histoire Romaine ; 33).

SOPHADY (Heng), FORESTIER (Hubert), ZEITOUN (Valéry), PUAUD (Simon), **FRÈRE (Stéphane)**, CELIBERTI (Vincenzo), WESTAWAY (Kira), MOURER (Roland), MOURER-CHAUVIRÉ (Cécile), THAN (Heng), BILLAULT (Laurence), TECH (Srun). — Laang Spean cave (Battambang province): A tale of occupation in Cambodia from the Late Upper Pleistocene to Holocene. *In : BOREL (Antony)* ed., XHAUFLAIR (Hermine) ed., AMANO (Noel) ed., PURNOMO (Andri) ed. — *Southeast Asia: human evolution, dispersals and adaptation*. Elsevier, 2016, p. 162-176. (*Quaternary International* ; 416). DOI : doi.org/10.1016/j.quaint.2015.07.049

TALON (Marc), **PRILAUX (Gilles)**. — Le programme de publication du canal Seine-Nord Europe. Mise en œuvre et premiers résultats. *In : Traversée des territoires*. Paris :

Carte de la Gaule romaine

Carte de la Gaule mérovingienne, montrant les royaumes francs, burgondes, wisigoths, et autres royaumes

PONS (Stéphane). — Techniques et technologies de chantier : organisation du travail. *In : KOEHLER (Alain)* éd., **MARCILLE (Catherine)** éd. — *La fouille mécanisée : enjeux méthodologiques et scientifiques* : actes du séminaire, Paris, 5-6 déc. 2007. Paris : Inrap, 2016. p. 47-50. (Les cahiers de l’Inrap ; 4).

RAMPONI (Cécile). — 35 ans de linéaires en Rhône-Alpes. *In : Traversée des territoires*. Paris : Inrap, 2016, p. 33-42. (*Archéopages*, hors-série ; 4).

RICHARTÉ-MANFREDI (Catherine), **BARRA (Catherine)**, RICHIER (Anne). — Notes sur le cimetière marseillais du promontoire du Pharo : un faciès caractéristique de l’extrême fin de l’Antiquité. *In : DJAOUI (David)* éd. — *Histoires matérielles : terre cuite, bois, métal et autres objets. Des pots et des potes : Mélanges offerts à Lucien Rivet*. Autun : Éditions Mergoïl, 2016, p. 395- 414. (Archéologie et Histoire Romaine ; 33).

ROUGIER (Richard), **DUCCROCQ (Thierry)** collab., **GUÉRIN (Samuel)** collab., **ELLEBOODE (Emmanuel)** collab. — Vingt ans de gazoducs dans le nord de la France. *In : Traversée des territoires*. Paris : Inrap, 2016, p. 55-67. (*Archéopages*, hors-série ; 4).

ROUGIER (Richard), **FRONTY (Richard)** collab., **GALMICHE (Thierry)** collab., **HOSDEZ (Christophe)** collab. — Le petit tracé linéaire, un nouveau type d’opération archéologique. *In : Traversée des territoires*. Paris : Inrap, 2016, p. 46-54. (*Archéopages*, hors-série ; 4).

ROUTIER (Jean-Claude), **BARBET (Pierre)**, FOUCRAY (Bruno) collab. — Bilan des opérations archéologiques de l’Inrap à La Calotterie (2005-2007). *In : LEROY (Inès)* éd., VERSLYPE (Laurent) éd. — *Les cultures des littoraux au haut Moyen Âge. Cadres et modes de vie dans l’espace maritime Manche-mer du Nord du III^e au X^e s*. Villeneuve d’Ascq : Revue du Nord, 2016, p. 217-251. (Art et Archéologie ; 24) (*Revue du Nord*, hors-série).

SAGETAT (Elsa). — L’histoire d’une voie antique au sud d’Avignon. *In : Traversée des territoires*. Paris : Inrap, 2016, p. 7-12. (*Archéopages*, hors-série ; 4).

SAINT-JEAN VITUS (Benjamin). — Le tramway de Dijon et l’archéologie. Topographie de la ville médiévale et moderne. *In : Traversée des territoires*. Paris : Inrap, 2016, p. 131-142. (*Archéopages*, hors-série ; 4).

SALÉ (Philippe). — Prasville « Le Moulin de Pierre » (Eure-et-Loir). *In : CRIBELLIER (Christian)*. — *Agglomérations secondaires antiques en région Centre-Val de Loire. Vol. 3. 106 notices archéologiques et synthèse*. Tours : FERACF, 2016, p. 194-197. (Supplément à la *Revue archéologique du Centre de la France* ; 63).

SALÉ (Philippe). — Prasville « Le Moulin de Pierre » (Eure-et-Loir). *In : CRIBELLIER (Christian)*. — *Agglomérations secondaires antiques en région Centre-Val de Loire. Vol. 3. 106 notices archéologiques et synthèse*. Tours : FERACF, 2016, p. 194-197. (Supplément à la *Revue archéologique du Centre de la France* ; 63).

Carte de la Gaule romaine

Carte de la Gaule mérovingienne, montrant les royaumes francs, burgondes, wisigoths, et autres royaumes

SALÉ (Philippe). — Prasville « Le Moulin de Pierre » (Eure-et-Loir). *In : CRIBELLIER (Christian)*. — *Agglomérations secondaires antiques en région Centre-Val de Loire. Vol. 3. 106 notices archéologiques et synthèse*. Tours : FERACF, 2016, p. 194-197. (Supplément à la *Revue archéologique du Centre de la France* ; 63).

Le site de la rue du Docteur Horand à Lyon : meules et aménagements hydrauliques. In : JACCOTTEY (Luc) dir., ROLLIER (Gilles) dir. — Archéologie des moulins hydrauliques, à traction animale et à vent, des origines à l'époque médiévale : actes du colloque international, Lons-le-Saunier, 2-5 nov. 2011. Besançon : Presses universitaires de Franche-Comté, 2016, 2 vol., p. 137-148. (Coll. Annales Littéraires ; 959) (Série Environnement, sociétés et archéologie ; 20).

BELLON (Catherine), **JACCOTTEY (Luc)**, **GLUHAK** (Tatjana M.). — Le site de la rue du Docteur Horand à Lyon : meules et aménagements hydrauliques. *In : JACCOTTEY (Luc) dir., ROLLIER (Gilles) dir.* — *Archéologie des moulins hydrauliques, à traction animale et à vent, des origines à l'époque médiévale* : actes du colloque international, Lons-le-Saunier, 2-5 nov. 2011. Besançon : Presses universitaires de Franche-Comté, 2016, 2 vol., p. 137-148. (Coll. Annales Littéraires ; 959) (Série Environnement, sociétés et archéologie ; 20).

BELMONT (Alain), **JACCOTTEY (Luc)**, **LEPAREUX-COUTURIER (Stéphanie)**. — Les meules à grain de l'époque médiévale et de la Renaissance : première approche. *In : JACCOTTEY (Luc) dir., ROLLIER (Gilles) dir.* — *Archéologie des moulins hydrauliques, à traction animale et à vent, des origines à l'époque médiévale* : actes du colloque international, Lons-le-Saunier, 2-5 nov. 2011. Besançon : Presses universitaires de Franche-Comté, 2016, 2 vol., p. 815-836. (Coll. Annales Littéraires ; 959) (Série Environnement, sociétés et archéologie ; 20).

BERNARD (Vincent), **AOUSTIN** (David), **BOURIEZ** (Adèle), **DESHAYES** (Julien), **EPAUD** (Frédéric), **MARCIGNY (Cyril)**, **REINBOLD** (Aurélie). — De terre et de bois : choix techniques pour l’implantation et le fonctionnement d’un moulin à eau au début du XI^e siècle. Le cas de Colomby, La Perruque (Manche - France). *In : JACCOTTEY (Luc) dir., ROLLIER (Gilles) dir.* — *Archéologie des moulins hydrauliques, à traction animale et à vent, des origines à l'époque médiévale* : actes du colloque international, Lons-le-Saunier, 2-5 nov. 2011. Besançon : Presses universitaires de Franche-Comté, 2016, 2 vol., p. 343-359. (Coll. Annales Littéraires ; 959) (Série Environnement, sociétés et archéologie ; 20).

BERNARD (Vincent), **BRISOTTO (Vérane)**, **GLUHAK** (Tatjana M.), **SIMON (Laure)**, **BAILLIEU (Michel)**. — Une meunerie hydraulique d’époque romaine à Vannes (Morbihan, France). *In : JACCOTTEY (Luc) dir., ROLLIER (Gilles) dir.* — *Archéologie des moulins hydrauliques, à traction animale et à vent, des origines à l'époque médiévale* : actes du colloque international, Lons-le-Saunier, 2-5 nov. 2011. Besançon : Presses universitaires de Franche-Comté, 2016, 2 vol., p. 99-117. (Coll. Annales Littéraires ; 959) (Série Environnement, sociétés et archéologie ; 20).

BERNIGAUD (Nicolas), **OUZOULIAS** (Pierre), **LEPETZ** (Sébastien), **WIETHOLD (Julian)**, **ZECH-MATTERNE** (Véronique), **SÉGUIER (Jean-Marc)**. — Exploitations agricoles et pratiques agro-pastorales dans les campagnes du nord-est de la Gaule (II^e s. av. J.-C.-V^e s. ap. J.-C.) : l’apport des données de l’archéologie préventive d’Île de France et de Lorraine. *In : REDDÉ (Michel) éd.* — *Méthodes d'analyse des différents paysages ruraux dans le Nord-Est de la Gaule romaine* : actes du séminaire international du programme européen « RurLand », Paris, 16-17 mars 2015 [En ligne]. Paris : ERC RurLand, 2016, p. 63-138. [Consulté le

10/05/2017]. < https://hal.archives-ouvertes.fr/hal-01253470 >.

BESNARD-VAUTERIN (Chris-Cécile) et al. — Genèse d’un réseau de fermes du second âge du Fer en Plaine de Caen. *In : BLANCQUAERT (Geertrui) dir., MALRAIN (François) dir.* — *Évolution des sociétés gauloises du second âge du Fer, entre mutations internes et influences externes* : actes du 38^e colloque international de l’AFEAF, Amiens, 29 mai - 1^{er} juin 2014. Amiens : Revue Archéologique de Picardie, 2016, p. 61-81. (N^o spécial de la Revue archéologique de Picardie ; 30).

BÉTARD (François), **POIRAUD** (Alexandre), **DANDURAND (Grégory)**, **VIETTE** (Philippe), **KUHNEL** (Agathe). — Multifinality in geoheritage inventories: a cross-cutting approach of geotourism and geoconservation issues in the “Causses du Quercy” Regional Natural Park (Lot, SW France). *In : WEVER (Patrick De) éd., DURANTHON (Francis) éd., LALANNE (Arnault) éd.* — *Les inventaires du géopatrimoine : enjeux, bilans et perspectives* : actes du congrès international, Muséum d’Histoire naturelle de Toulouse, 22-26 sept. 2015. Paris : Société géologique de France, 2016, p. 79-91. (Mémoire de la Société géologique de France, hors-série ; 16).

BLAIZOT (Frédérique). — La sépulture comme espace de construction des identités religieuses et sociales du I^{er} au V^e siècle de notre ère. *In : LAUWERS (Michel) dir., ZEMOUR (Aurélie) dir.* — *Qu'est-ce qu'une sépulture ? Humanités et systèmes funéraires de la Préhistoire à nos jours* : actes des 36^e rencontres internationales d'archéologie et d'histoire d'Antibes, Antibes, 13-15 oct. 2015. Antibes : APDCA, 2016, p. 379-398.

BLEU (Stéphane), **MILLE (Pierre)**, **FRANC (Odile)**, **BERGER** (Jean-François), **BERNIGAUD** (Nicolas), en collaboration avec **GAUCHER** (Grégory) collab., **GIRARDCLOS** (Olivier) collab., **GOSLAR** (Dr. Hab. Tomasz collab. — Une structure hydraulique antique de La Maladière à Bourgoin-Jallieu (Isère, France). *In : JACCOTTEY (Luc) dir., ROLLIER (Gilles) dir.* — *Archéologie des moulins hydrauliques, à traction animale et à vent, des origines à l'époque médiévale* : actes du colloque international, Lons-le-Saunier, 2-5 nov. 2011. Besançon : Presses universitaires de Franche-Comté, 2016, 2 vol., p. 169-176. (Coll. Annales Littéraires ; 959) (Série Environnement, sociétés et archéologie ; 20).

BLIN (Olivier). — Dynamique d’occupation et d’évolution d’un secteur péri-urbain du *vicus* antique de Diodurum (Jouars-Pontchartrain, Yvelines). *In : BESSON (Claire) éd., BLIN (Olivier) éd., TRIBOULOT (Bertrand) éd.* — *Franges urbaines, confins territoriaux. La Gaule dans l'Empire* : actes du colloque international, Versailles, 29 février-3 mars 2012. Bordeaux : Ausonius Éditions, 2016, p. 173-190. (Mémoires ; 41).

BLONDIAU (Lydie). — L’agglomération secondaire antique de Pont-de-Metz (Somme).

 Le site de Noyelles-lez-Seclin (Nord, France). In : BESSON (Claire) éd., BLIN (Olivier) éd., TRIBOULOT (Bertrand) éd. — Franges urbaines, confins territoriaux. La Gaule dans l'Empire : actes du colloque international, Versailles, 29 février-3 mars 2012. Bordeaux : Ausonius Éditions, 2016, p. 217-228. (Mémoires ; 41).

BLONDIAU (Lydie). — Un habitat routier atypique aux confins de trois territoires : le site de Noyelles-lez-Seclin (Nord, France). *In : BESSON (Claire) éd., BLIN (Olivier) éd., TRIBOULOT (Bertrand) éd.* — *Franges urbaines, confins territoriaux. La Gaule dans l'Empire* : actes du colloque international, Versailles, 29 février-3 mars 2012. Bordeaux : Ausonius Éditions, 2016, p. 401-414. (Mémoires ; 41).

BOLLE (Annie), **MARTINS (David)**. — Niort (Deux-Sèvres), le Moulin du Milieu (XV^e - XX^e siècles). *In : JACCOTTEY (Luc) dir., ROLLIER (Gilles) dir.* — *Archéologie des moulins hydrauliques, à traction animale et à vent, des origines à l'époque médiévale* : actes du colloque international, Lons-le-Saunier, 2-5 nov. 2011. Besançon : Presses universitaires de Franche-Comté, 2016, 2 vol., p. 441-448. (Coll. Annales Littéraires ; 959) (Série Environnement, sociétés et archéologie ; 20).

BONNAMOUR (Louis), **JACCOTTEY (Luc)**. — Les premiers moulins de la Saône et du Doubs. *In : JACCOTTEY (Luc) dir., ROLLIER (Gilles) dir.* — *Archéologie des moulins hydrauliques, à traction animale et à vent, des origines à l'époque médiévale* : actes du colloque international, Lons-le-Saunier, 2-5 nov. 2011. Besançon : Presses universitaires de Franche-Comté, 2016, 2 vol., p. 483-492. (Coll. Annales Littéraires ; 959) (Série Environnement, sociétés et archéologie ; 20).

BOUTIER (Christophe), **CHASSÉEN** (Yannick). — Les moulins à eau dans le Bassin parisien. *In : PERRIN (Thomas) dir., CHAMBON (Philippe) dir., GIBAJA (Juan F.) dir., GOUDE (Gwenaëlle) dir.* — *Le Chasséen, des Chasséens… Retour sur une culture nationale et ses parallèles, Sepulcres de fossa, Cortaillod, Lagozza* : actes du colloque international, Paris, 18-20 nov. 2014. Toulouse : Archives d’écologie préhistorique, 2016, p. 159-172.

BOULANGER (Karine). — Mausolée, cénotaphe ou temple ? Évolution des pôles funéraires et cultuels au sein du domaine bâti de la *villa* de Damblain (Vosges). *In : CASTORIO (Jean-Noël) éd., MALIGORNE (Yvan) éd.* — *Mausolées et grands domaines ruraux à l'époque romaine dans le nord-est de la Gaule* : actes du séminaire du programme européen « RurLand », Paris, 18 avr. 2015. Bordeaux : Ausonius, 2016, p. 123-144. (*Scripta Antiqua* ; 90).

BRUANT (Jean), **TOUQUET (Régis)** collab. — Origines protohistoriques des voies de grands parcours antiques en territoires Carnute, Senon et Parisii. Éléments fournis par l’archéologie préventive et l’archéogéographie. *In : BLANCQUAERT (Geertrui) dir., MALRAIN (François) dir.* — *Évolution des sociétés gauloises du second âge du Fer, entre mutations internes et influences externes* : actes du 38^e colloque international de l’AFEAF, Amiens, 29 mai - 1^{er} juin 2014. Amiens : Revue Archéologique de Picardie, 2016, p. 17-33. (N^o spécial de la Revue archéologique de Picardie ; 30).

BRUANT (Jean), **TOUQUET (Régis)**. — Menhirs ou bornes leugaires ? Des mégalithes aux confns des territoires carnute, sénon et *parisii* à l’épreuve de l’analyse

 Le site de Noyelles-lez-Seclin (Nord, France). In : BESSON (Claire) éd., BLIN (Olivier) éd., TRIBOULOT (Bertrand) éd. — Franges urbaines, confins territoriaux. La Gaule dans l'Empire : actes du colloque international, Versailles, 29 février-3 mars 2012. Bordeaux : Ausonius Éditions, 2016, p. 357-380. (Mémoires ; 41).

BRUNET-GASTON (Véronique), **GASTON (Christophe)**, **BLANC** (Annie), **BLANC** (Philippe). — The workshops of Pont-Sainte-Maxence (Oise, Picardie, France). *In : COQUELET (Catherine) ed., CREEMERS (Guido) ed., DREESEN (Roland) ed., GOEMAERE (Éric) ed.* — *Roman ornamental stones in north-western Europe. Natural resources, manufacturing, supply, life & after-life*: proceedings of the international conference, Gallo-romeins Museum, Tongeren (Belgium), 20-22 april 2016, abstract book. Namur : Service Public de Wallonie, 2016, p. 30. (Coll. Rapports) (Série Archéologie ; 2).

BUCHSENSCHUTZ (Olivier), **JACCOTTEY (Luc)**, **JODRY (Florent)**, **LEPAREUX-COUTURIER (Stéphanie)**, **PICAVET** (Paul), **POLINSKI** (Alexandre), **ROBIN** (Boris). — Première esquisse d’une typologie des meules hydrauliques antiques en Gaule. *In : JACCOTTEY (Luc) dir., ROLLIER (Gilles) dir.* — *Archéologie des moulins hydrauliques, à traction animale et à vent, des origines à l'époque médiévale* : actes du colloque international, Lons-le-Saunier, 2-5 nov. 2011. Besançon : Presses universitaires de Franche-Comté, 2016, 2 vol., p. 747-773. (Coll. Annales Littéraires ; 959) (Série Environnement, sociétés et archéologie ; 20).

BURGEVIN (Alexandre), **FILIPIAK (Benoît)**. — Remarques sur la circulation monétaire dans les campagnes à la fin de l’Antiquité en Gaule de l’Est. *In : MARTIN (Stéphane) éd.* — *Monnaies et monétarisation dans les campagnes de la Gaule du Nord et de l’Est, de l’âge du Fer à l’Antiquité tardive* : actes du séminaire du programme européen « RurLand », Paris, 11 sept. 2015. Bordeaux : Ausonius, 2016, p. 159-180. (*Scripta Antiqua* ; 91).

CABOT (Élodie). — Archéologie de la bataille du Mans des 12 et 13 décembre 1793. Les corps témoins du conflit ? *In : GUILLAINE (Jean) dir., SÉMELIN (Jacques) dir.* — *Violences de guerre, violences de masse. Une approche archéologique* : actes du colloque international, Musée du Louvre-Lens, 2-4 oct. 2014. Paris : La Découverte ; Inrap, 2016, p. 145-158.

CHÂTELET (Madeleine). — Marlenheim en Alsace : une résidence royale et un centre domanial des périodes mérovingienne et carolingienne. *In : PEYTREMANN (Édith) dir.* — *Des fleuves et des hommes à l'époque mérovingienne : territoire fluvial et société au premier Moyen Âge (V^e-XII^e siècle)* : actes des 33^{èmes} journées internationales d'Archéologie mérovingienne, Strasbourg, 28-30 sept. 2012. Dijon : Société archéologique de l’Est, Rouen : Association française d’archéologie mérovingienne, 2016, p. 245-254.(Supplément à la *Revue archéologique de l’Est* ; 42).

 Le site de Noyelles-lez-Seclin (Nord, France). In : BESSON (Claire) éd., BLIN (Olivier) éd., TRIBOULOT (Bertrand) éd. — Franges urbaines, confins territoriaux. La Gaule dans l'Empire : actes du colloque international, Versailles, 29 févr.-3 mars 2012. Bordeaux : Ausonius Éditions, 2016, p. 251-261. (Mémoires ; 41).

CLOTUCHE (Raphaël). — *Fanum Martis* : agglomération religieuse, centre de production et d’échanges à la frontière du territoire nervien. *In : BESSON (Claire) éd., BLIN (Olivier) éd., TRIBOULOT (Bertrand) éd.* — *Franges urbaines, confins territoriaux. La Gaule dans l'Empire* : actes du colloque international, Versailles, 29 févr.-3 mars 2012. Bordeaux : Ausonius Éditions, 2016, p. 251-261. (Mémoires ; 41).

COLAS (Caroline). — Regard technique sur les poteries du Chasséen entre 4500 et 3500 ans avant J.-C en Auvergne et dans le Bassin parisien à travers le prisme de la coupe carénée. *In : PERRIN (Thomas) dir., CHAMBON (Philippe) dir., GIBAJA (Juan F.) dir., GOUDE (Gwenaëlle) dir.* — *Le Chasséen, des Chasséens… Retour sur une culture nationale et ses parallèles, Sepulcres de fossa, Cortaillod, Lagozza* : actes du colloque international, Paris, 18-20 nov. 2014. Toulouse : Archives d’écologie préhistorique, 2016, p. 159-172.

COLAS (Caroline), **PRAUD (Ivan)**, **BOSTYN (Françoise)**, **CAYOL (Nicolas)**, **LE DIGOL** (Yannick). — Chasséen septentrional, qui es-tu ? Apports des découvertes récentes dans le nord-ouest de la France. *In : PERRIN (Thomas) dir., CHAMBON (Philippe) dir., GIBAJA (Juan F.) dir., GOUDE (Gwenaëlle) dir.* — *Le Chasséen, des Chasséens… Retour sur une culture nationale et ses parallèles, Sepulcres de fossa, Cortaillod, Lagozza* : actes du colloque international, Paris, 18-20 nov. 2014. Toulouse : Archives d’écologie préhistorique, 2016, p. 123-140.

CONVERTINI (Fabien). — Origines des matières premières et types de dégraissants de la céramique du Chasséen entre 4500 et 3500 ans avant J.-C. en Auvergne et dans le Bassin parisien. *In : PERRIN (Thomas) dir., CHAMBON (Philippe) dir., GIBAJA (Juan F.) dir., GOUDE (Gwenaëlle) dir.* — *Le Chasséen, des Chasséens… Retour sur une culture nationale et ses parallèles, Sepulcres de fossa, Cortaillod, Lagozza* : actes du colloque international, Paris, 18-20 nov. 2014. Toulouse : Archives d’écologie préhistorique, 2016, p. 173-190.

DELOR-AHÜ (Anne), **MOUTON-VENAULT (Sylvie)**. — Faciès céramiques et entités territoriales en Bourgogne et Champagne. *In : BESSON (Claire) éd., BLIN (Olivier) éd., TRIBOULOT (Bertrand) éd.* — *Franges urbaines, confins territoriaux. La Gaule dans l'Empire* : actes du colloque international, Versailles, 29 févr.-3 mars 2012. Bordeaux : Ausonius Éditions, 2016, p. 449-464. (Mémoires ; 41).

DEFFRESSIGNE (Sylvie), **ALLENET-DE-RIBEMONT (Gisèle)**, **CHAUSSÉ (Christine)**, **JOLY-SAAD** (Marie-Claude), **LEROYER** (Chantal), **WIETHOLD (Julian)**, **ZECH-MATTERNE** (Véronique). — Un moulin en bois de la première moitié du I^{er} siècle à Art-sur-Meurthe, l’Embanie (département Meurthe-et-Moselle, France). *In : JACCOTTEY (Luc) dir., ROLLIER (Gilles) dir.* — *Archéologie des moulins hydrauliques,*

 Le site de Noyelles-lez-Seclin (Nord, France). In : BESSON (Claire) éd., BLIN (Olivier) éd., TRIBOULOT (Bertrand) éd. — Franges urbaines, confins territoriaux. La Gaule dans l'Empire : actes du colloque international, Versailles, 29 févr.-3 mars 2012. Bordeaux : Ausonius Éditions, 2016, p. 251-261. (Mémoires ; 41).

à traction animale et à vent, des origines à l'époque médiévale : actes du colloque international, Lons-le-Saunier, 2-5 nov. 2011. Besançon : Presses universitaires de Franche-Comté, 2016, 2 vol., p. 76-89. (Coll. Annales Littéraires ; 959) (Série Environnement, sociétés et archéologie ; 20).

DEFLORENNE (Carole), **DERREUMAUX** (Marie). — Villeneuve-d’Ascq, La Haute Borne : L’évolution d’un terroir ménapien de La Tène finale au Haut-Empire… *In : BLANCQUAERT (Geertrui) dir., MALRAIN (François) dir.* — *Évolution des sociétés gauloises du second âge du Fer, entre mutations internes et influences externes* : actes du 38^e colloque international de l’AFEAF, Amiens, 29 mai - 1^{er} juin 2014. Amiens : Revue Archéologique de Picardie, 2016, p. 281-286. (N^o spécial de la Revue archéologique de Picardie ; 30). p. 281-286

DEPAEPE (Pascal). — Preventive Archaeology, Scientific Research and Public Outreach: Some Non-politically Correct Thoughts. *In : NOVAKOVI (Predrag) ed., HOR ÁK (Milan) ed., PIA GUERMANDI (Maria) ed., STÄUBLE (Harald) ed., DEPAEPE (Pascal) ed., DEMOULE (Jean-Paul) ed.* — *Recent Developments in Preventive Archaeology in Europe*: Proceedings of the 22nd EAA Meeting, Vilnius, 2016. Ljubljana : Ljubljana University Press ; Faculty of Arts, 2016, p. 33-40.

DEPAEPE (Pascal), **KEROUANTON (Isabelle)**, **PRILAUX (Gilles)**, **TALON (Marc)**. — Management of Large Archaeological Projects in a Competitive Environment: The French Case. *In : NOVAKOVI (Predrag) ed., HOR ÁK (Milan) ed., PIA GUERMANDI (Maria) ed., STÄUBLE (Harald) ed., DEPAEPE (Pascal) ed., DEMOULE (Jean-Paul) ed.* — *Recent Developments in Preventive Archaeology in Europe*: Proceedings of the 22nd EAA Meeting, Vilnius, 2016. Ljubljana : Ljubljana University Press ; Faculty of Arts, 2016, p. 123-136.

DESCHEYER (Nathalie), **DUVETTE (Laurent)**, **ROUGIER (Richard)**. — La filiation des établissements de la protohistoire récente à l’établissement gallo-romain précoce sur la plate-forme aéro-industrielle de Méaulte (Somme). *In : BLANCQUAERT (Geertrui) dir., MALRAIN (François) dir.* — *Évolution des sociétés gauloises du second âge du Fer, entre mutations internes et influences externes* : actes du 38^e colloque international de l’AFEAF, Amiens, 29 mai - 1^{er} juin 2014. Amiens : Revue Archéologique de Picardie, 2016, p. 273-279. (N^o spécial de la Revue archéologique de Picardie ; 30).

DESFOSSÉS (Yves), **JACQUES** (Alain), **PRILAUX (Gilles)**. — La Grande Guerre, une vision renouvelée de l’hécatombe à partir de l’archéologie. *In : GUILAINE (Jean) dir., SÉMELIN (Jacques) dir.* — *Violences de guerre, violences de masse. Une approche archéologique* : actes du colloque international, Musée du Louvre-Lens, 2-4 oct. 2014. Paris : La Découverte ; Inrap, 2016, p. 183-191.

DUMAS (Emmanuelle), **BLAZOT (Frédérique)**. — Le *suburbium* de Lyon. Un état de la question. *In* : BESSON (Claire) éd., **BLIN (Olivier)** éd., TRIBOULOT (Bertrand) éd. — *Franges urbaines, confins territoriaux. La Gaule dans l'Empire* : actes du colloque international, Versailles, 29 févr.-3 mars 2012. Bordeaux : Ausonius Éditions, 2016, p. 85-108. (Mémoires ; 41).

DUROST (Raphaël), **LEPAREUX-COURURIER (Stéphanie)**, **WIETHOLD (Julian)**. — Un couple de moulins à eau du XII^e siècle à Bréviandes (Aube). *In* : **JACCOTTEY (Luc)** dir., **ROLLIER (Gilles)** dir. — *Archéologie des moulins hydrauliques, à traction animale et à vent, des origines à l'époque médiévale* : actes du colloque international, Lons-le-Saunier, 2-5 nov. 2011. Besançon : Presses universitaires de Franche-Comté, 2016, 2 vol., p. 399-408. (Coll. Annales Littéraires ; 959) (Série Environnement, sociétés et archéologie ; 20).

FERROUKHI (Mahfoud), **VIDAL (Laurent)**, CANILLOS (Thibaud). — Les moulins de Moulay Idriss (Fès, Maroc). De la fouille préventive à la détection de structures hydrauliques. *In* : **JACCOTTEY (Luc)** dir., **ROLLIER (Gilles)** dir. — *Archéologie des moulins hydrauliques, à traction animale et à vent, des origines à l'époque médiévale* : actes du colloque international, Lons-le-Saunier, 2-5 nov. 2011. Besançon : Presses universitaires de Franche-Comté, 2016, 2 vol., p. 449-459. (Coll. Annales Littéraires ; 959) (Série Environnement, sociétés et archéologie ; 20).

FORT (Bérangère), **TISSERAND (Nicolas)**. — Les éléments métalliques dans les contextes de meuneries antiques : premier bilan. *In* : **JACCOTTEY (Luc)** dir., **ROLLIER (Gilles)** dir. — *Archéologie des moulins hydrauliques, à traction animale et à vent, des origines à l'époque médiévale* : actes du colloque international, Lons-le-Saunier, 2-5 nov. 2011. Besançon : Presses universitaires de Franche-Comté, 2016, 2 vol., p. 775-793. (Coll. Annales Littéraires ; 959) (Série Environnement, sociétés et archéologie ; 20).

GABAYET (Franck). — La marge orientale du *vicus* de Boutae (Annecy, Haute-Savoie) : la villa Mermoz. *In* : BESSON (Claire) éd., **BLIN (Olivier)** éd., TRIBOULOT (Bertrand) éd. — *Franges urbaines, confins territoriaux. La Gaule dans l'Empire* : actes du colloque international, Versailles, 29 févr.-3 mars 2012. Bordeaux : Ausonius Éditions, 2016, p. 201-215. (Mémoires ; 41).

GAIME (Sébastien), **GAUTHIER (Fabrice)**, **MILLE (Pierre)**, **VERNET (Gérard)** collab. — Un moulin du Bourbonnais au XIV^e siècle : le site de Falconnière à Billezois (Allier). *In* : **JACCOTTEY (Luc)** dir., **ROLLIER (Gilles)** dir. — *Archéologie des moulins hydrauliques, à traction animale et à vent, des origines à l'époque médiévale* : actes du colloque international, Lons-le-Saunier, 2-5 nov. 2011. Besançon : Presses universitaires de Franche-Comté, 2016, 2 vol., p. 435-440. (Coll. Annales Littéraires ; 959) (Série Environnement, sociétés et archéologie ; 20).

GALIEN (Véronique), **DARTON (Yves)**, **GERBER (Frédéric)**. — Exclus du droit à la sépulture : image d'un groupe social au Moyen Âge (Poitiers, dernier quart VIII^e siècle). *In* : LAUWERS (Michel) dir., ZEMOUR (Aurélié) dir. — *Qu'est-ce qu'une sépulture ? Humanités et systèmes funéraires de la Préhistoire à nos jours* : actes des 36^e rencontres internationales d'archéologie et d'histoire d'Antibes, Antibes, 13-15 oct. 2015. Antibes : APDCA, 2016, p. 225-240.

GALLAND (Sophie). — Toul (Meurthe-et-Moselle) : étude d'une meule hydraulique antique. *In* : **JACCOTTEY (Luc)** dir., **ROLLIER (Gilles)** dir. — *Archéologie des moulins hydrauliques, à traction animale et à vent, des origines à l'époque médiévale* : actes du colloque international, Lons-le-Saunier, 2-5 nov. 2011. Besançon : Presses universitaires de Franche-Comté, 2016, 2 vol., p. 211-214. (Coll. Annales Littéraires ; 959) (Série Environnement, sociétés et archéologie ; 20).

GALLAND (Sophie), **FRAUCIEL (Marie)**, **LANSIVAL (Renée)**. — Prény et Hatrize (Meurthe-et-Moselle) : des fragments de meules hydrauliques en en roche basaltique du haut Moyen Âge. *In* : **JACCOTTEY (Luc)** dir., **ROLLIER (Gilles)** dir. — *Archéologie des moulins hydrauliques, à traction animale et à vent, des origines à l'époque médiévale* : actes du colloque international, Lons-le-Saunier, 2-5 nov. 2011. Besançon : Presses universitaires de Franche-Comté, 2016, 2 vol., p. 249-255. (Coll. Annales Littéraires ; 959) (Série Environnement, sociétés et archéologie ; 20).

GARCIA (Dominique). — Préface. *In* : BLANCQUAERT (Geertrui) dir., **MALRAIN (François)** dir. — *Évolution des sociétés gauloises du second âge du Fer, entre mutations internes et influences externes* : actes du 38^e colloque international de l'AFEAF, Amiens, 29 mai - 1^{er} juin 2014. Amiens : Revue Archéologique de Picardie, 2016, p. 11. (N^o spécial de la *Revue archéologique de Picardie* ; 30).

GAUDEFROY (Stéphane). — Contraintes, transformations et héritages. Cinq siècles d'évolution d'un paysage rural aux portes de Samarobriwa : la ZAC de «La Croix de Fer», près d'Amiens (Somme). *In* : BLANCQUAERT (Geertrui) dir., **MALRAIN (François)** dir. — *Évolution des sociétés gauloises du second âge du Fer, entre mutations internes et influences externes* : actes du 38^e colloque international de l'AFEAF, Amiens, 29 mai - 1^{er} juin 2014. Amiens : Revue Archéologique de Picardie, 2016, p. 95-112. (N^o spécial de la *Revue archéologique de Picardie* ; 30).

GAUDEFROY (Stéphane). — Le programme expérimental de reconstitution du bateau fluvial antique de Fontaine-sur-Somme (Picardie, Somme). *In* : BLANCQUAERT (Geertrui) dir., **MALRAIN (François)** dir. — *Évolution des sociétés gauloises du second âge du Fer, entre mutations internes et influences externes* : actes du 38^e colloque international de l'AFEAF, Amiens, 29 mai - 1^{er} juin 2014. Amiens : Revue Archéologique de Picardie,

2016, p. 697-702. (N^o spécial de la *Revue archéologique de Picardie* ; 30). p. 697-702

GAUDEFROY (Stéphane). — Une nouvelle maison gauloise pour Samara. *In* : BLANCQUAERT (Geertrui) dir., **MALRAIN (François)** dir. — *Évolution des sociétés gauloises du second âge du Fer, entre mutations internes et influences externes* : actes du 38^e colloque international de l'AFEAF, Amiens, 29 mai - 1^{er} juin 2014. Amiens : Revue Archéologique de Picardie, 2016, p. 705-708. (N^o spécial de la *Revue archéologique de Picardie* ; 30).

GAZENBEEK (Michiel), **WIETHOLD (Julian)**. — Les occupations du haut Moyen Age à Dieue-sur-Meuse, la Corvée, une présentation. *In* : KOCH (Michael) ed. — *Archäologie in der Grossregion* : Beitrage des internationalen Symposiums zur Archäologie in der Grossregion in der Europäischen Akademie Otzenhausen, 19-22 Febr. 2015. Nonnweiler : Europäische Akademie Otzenhausen, 2016, p. 237-257. (Archäologentage Otzenhausen ; Band 2).

GENEVIÈVE (Vincent). — Les trouvailles de monnaies de bronze romaines en contexte médiéval et leur possible circulation à cette période : quelques exemples issus de l'archéologie et des trésors monétaires du Sud-Ouest de la France. *In* : BOMPAIRE (Marc) éd., CARDON (Thibault) éd., **GENEVIÈVE (Vincent)** éd., MARINI (Flavia) éd. — *Les trouvailles de monnaies de bronze romaines en contexte médiéval (V^e-XII^e siècles)* : actes du colloque, Paris, 27-28 févr. 2015. Bruxelles : Centre Européen d'Études Numismatiques, 2015-2016, p. 275-296. (*The Journal of Archaeological Numismatics* ; 5/6).

GERBER (Frédéric). — À l'autre bout de la Garonne : le port de *Burdigala* (Bordeaux). Aménagements et trafic portuaires sur les rives de la Garonne. *In* : SANCHEZ (Corinne) dir., JÉZÉGOU (Marie-Pierre) dir. — *Les ports dans l'espace méditerranéen antique. Narbonne et les systèmes portuaires fluvio-lagunaires* : actes du colloque international, Montpellier, 22- 24 mai 2014. Montpellier : Presses universitaires de la Méditerranée, 2016, p. 237-246. (Supplément à la *Revue archéologique de Narbonnaise* ; 44).

GILAIZEAU (Linda), **GUILLOIN (Mark)**. — La perception de la sépulture aux périodes Yayoi et Kofun au Japon. Résultats et réflexions sur les investissements de ces sociétés dans leurs tombes et leurs nécropoles. *In* : LAUWERS (Michel) dir., ZEMOUR (Aurélié) dir. — *Qu'est-ce qu'une sépulture ? Humanités et systèmes funéraires de la Préhistoire à nos jours* : actes des 36^e rencontres internationales d'archéologie et d'histoire d'Antibes, Antibes, 13-15 oct. 2015. Antibes : APDCA, 2016, p. 293-310.

GUILLOT (Bénédicte), **CALDERONI (Paola)**, **LECLER-HUBY (Élisabeth)**. — Un exceptionnel mobilier d'apothicaire rejeté au XVIII^e siècle dans les fossés de la ville d'Évreux : céramiques, verreries et faïences de Masséot-Abaquesne. *In* : **RAVOIRE**

(**Fabienne**) dir., **HORRY (Alban)** dir. — *Faïences et majoliques du XV^e au XVII^e siècle en France et en Belgique : pour un bilan des connaissances archéologiques* : actes de la table ronde internationale, Sens, CEREP, 7-8 sept. 2010. Dijon : Éditions universitaires de Dijon, 2016, p. 197-212. (Art, Archéologie et Patrimoine).

GINOUVEZ (Olivier), **CARRATO (Charlotte)**, **SANCHEZ (Corinne)**. — Les entrepôts portuaires de Port-la-Nautique (Narbonne). *In* : SANCHEZ (Corinne) dir., JÉZÉGOU (Marie-Pierre) dir. — *Les ports dans l'espace méditerranéen antique. Narbonne et les systèmes portuaires fluvio-lagunaires* : actes du colloque international, Montpellier, 22- 24 mai 2014. Montpellier : Presses universitaires de la Méditerranée, 2016, p. 71-86. (Supplément à la *Revue archéologique de Narbonnaise* ; 44).

GINOUVEZ (Olivier), **GUIONOVA (Guergana)**, **LEENHARDT (Marie)**, **THIRIOT (Jacques)**, **VALLAURI (Lucy)**, **VAYSSETTES (Jean-Louis)**, **LANOS (Philippe)** collab., **WAKMAN (Yona)** collab. — Apparition et développement de la faïence à Montpellier, du Moyen Âge à l'Époque moderne. *In* : **RAVOIRE (Fabienne)** dir., **HORRY (Alban)** dir. — *Faïences et majoliques du XV^e au XVII^e siècle en France et en Belgique : pour un bilan des connaissances archéologiques* : actes de la table ronde internationale, Sens, CEREP, 7-8 sept. 2010. Dijon : Éditions universitaires de Dijon, 2016, p. 11-24. (Art, Archéologie et Patrimoine).

GINOUVEZ (Olivier), **JORDA (Christophe)**, **MARTIN (Sophie)**, **CANUT (Véronique)** collab. — La question du port urbain et de la Robine antique : l'apport de la fouille du quai 14 d'Alsace à Narbonne. *In* : SANCHEZ (Corinne) dir., JÉZÉGOU (Marie-Pierre) dir. — *Les ports dans l'espace méditerranéen antique. Narbonne et les systèmes portuaires fluvio-lagunaires* : actes du colloque international, Montpellier, 22- 24 mai 2014. Montpellier : Presses universitaires de la Méditerranée, 2016, p. 123-135. (Supplément à la *Revue archéologique de Narbonnaise* ; 44).

GLUHAK (Tatjana M.), **JACCOTTEY (Luc)**, **LONGEPIERRE (Samuel)**. — Étude typologique et pétrographique des meules de type pompéien découvertes en France. *In* : **JACCOTTEY (Luc)** dir., **ROLLIER (Gilles)** dir. — *Archéologie des moulins hydrauliques, à traction animale et à vent, des origines à l'époque médiévale* : actes du colloque international, Lons-le-Saunier, 2-5 nov. 2011. Besançon : Presses universitaires de Franche-Comté, 2016, 2 vol., p. 633-654. (Coll. Annales Littéraires ; 959) (Série Environnement, sociétés et archéologie ; 20).

GOY (Corinne). — Découvertes fortuite de la première faïencerie comtoise à Clerval (25), début du XVII^e siècle. *In* : **RAVOIRE (Fabienne)** dir., **HORRY (Alban)** dir. — *Faïences et majoliques du XV^e au XVII^e siècle en France et en Belgique : pour un bilan des connaissances archéologiques* : actes de la table ronde internationale, Sens, CEREP, 7-8 sept. 2010. Dijon : Éditions universitaires de

Dijon, 2016. p. 25-28. (Art, Archéologie et Patrimoine).

GRAU (Gérard), **BIGONI (Rose)**, **MICHLER (Matthieu)**, **TRIBOULOT (Bertrand)**. — Les confins territoriaux des cités gauloises : le cas du haut bassin de la Meurthe chez les Leuques. *In* : BESSON (Claire) éd., **BLIN (Olivier)** éd., TRIBOULOT (Bertrand) éd. — *Franges urbaines, confins territoriaux. La Gaule dans l'Empire* : actes du colloque international, Versailles, 29 févr.-3 mars 2012. Bordeaux : Ausonius Éditions, 2016, p. 615-629. (Mémoires ; 41).

GUCKER (David). — Le moulin carolingien (VII^e - IX^e siècles) de Dieulouard-Scarpone (Meurthe-et-Moselle). *In* : **JACCOTTEY (Luc)** dir., **ROLLIER (Gilles)** dir. — *Archéologie des moulins hydrauliques, à traction animale et à vent, des origines à l'époque médiévale* : actes du colloque international, Lons-le-Saunier, 2-5 nov. 2011. Besançon : Presses universitaires de Franche-Comté, 2016, 2 vol., p. 269-275. (Coll. Annales Littéraires ; 959) (Série Environnement, sociétés et archéologie ; 20).

GUILHOT (Jean-Olivier), **JACOB (Jean-Paul)**. — Préface. *In* : **JACCOTTEY (Luc)** dir., **ROLLIER (Gilles)** dir. — *Archéologie des moulins hydrauliques, à traction animale et à vent, des origines à l'époque médiévale* : actes du colloque international, Lons-le-Saunier, 2-5 nov. 2011. Besançon : Presses universitaires de Franche-Comté, 2016, 2 vol., p. 9-11. (Coll. Annales Littéraires ; 959) (Série Environnement, sociétés et archéologie ; 20).

HACHEM (Lamys), **BEDAULT (Lisandre)**, **LEDUC (Charlotte)**. — L'élevage et la chasse au Chasséen septentrional : renouvellement des connaissances d'après l'étude des enceintes de Villers-Carbonnel (Somme) et de Passel (Oise). *In* : PERRIN (Thomas) dir., CHAMBON (Philippe) dir., GIBAJA (Juan F.) dir., GOUDE (Gwenaëlle) dir. — *Le Chasséen, des Chasséens... Retour sur une culture nationale et ses parallèles. Sepulchres de fossa, Cortailod, Lagozza* : actes du colloque international, Paris, 18-20 nov. 2014. Toulouse : Archives d'écologie préhistorique, 2016, p. 241-258.

HORRY (Alban). — Un air d'Italie : les faïences de Lyon au XVI^e siècle. L'apport de l'archéologie. *In* : **RAVOIRE (Fabienne)** dir., **HORRY (Alban)** dir. — *Faïences et majoliques du XV^e au XVII^e siècle en France et en Belgique : pour un bilan des connaissances archéologiques* : actes de la table ronde internationale, Sens, CEREP, 7-8 sept. 2010. Dijon : Éditions universitaires de Dijon, 2016, p. 29-60. (Art, Archéologie et Patrimoine).

JACCOTTEY (Luc). — Meules hydrauliques et à traction animale antiques en Bourgogne et en Franche-Comté. *In* : **JACCOTTEY (Luc)** dir., **ROLLIER (Gilles)** dir. — *Archéologie des moulins hydrauliques, à traction animale et à vent, des origines à l'époque médiévale* : actes du colloque international, Lons-le-Saunier, 2-5 nov. 2011. Besançon : Presses universitaires de Franche-Comté, 2016, 2 vol., p. 729-745. (Coll. Annales Littéraires ; 959) (Série Environnement, sociétés et archéologie ; 20).

JACCOTTEY (Luc), **JODRY (Florent)**, **MINVIELLE-LAROUSSE (Nicolas)**, **MILLE (Pierre)**, **ROLLIER (Gilles)**. — Glossaire. *In* : **JACCOTTEY (Luc)** dir., **ROLLIER (Gilles)** dir. — *Archéologie des moulins hydrauliques, à traction animale et à vent, des origines à l'époque médiévale* : actes du colloque international, Lons-le-Saunier, 2-5 nov. 2011. Besançon : Presses universitaires de Franche-Comté, 2016, 2 vol., p. 851-862. (Coll. Annales Littéraires ; 959) (Série Environnement, sociétés et archéologie ; 20).

JACCOTTEY (Luc), **ROLLIER (Gilles)**. — Introduction générale. Archéologie des moulins hydrauliques, à traction animale et à vent des origines à l'époque médiévale et moderne en Europe et dans le monde méditerranéen. *In* : **JACCOTTEY (Luc)** dir., **ROLLIER (Gilles)** dir. — *Archéologie des moulins hydrauliques, à traction animale et à vent, des origines à l'époque médiévale* : actes du colloque international, Lons-le-Saunier, 2-5 nov. 2011. Besançon : Presses universitaires de Franche-Comté, 2016, 2 vol., p. 13-14. (Coll. Annales Littéraires ; 959) (Série Environnement, sociétés et archéologie ; 20).

JACCOTTEY (Luc), **ROLLIER (Gilles)**. — Conclusion. Archéologie des moulins hydrauliques, à traction animale et à vent des origines à l'époque médiévale. Bilan et perspectives. *In* : **JACCOTTEY (Luc)** dir., **ROLLIER (Gilles)** dir. — *Archéologie des moulins hydrauliques, à traction animale et à vent, des origines à l'époque médiévale* : actes du colloque international, Lons-le-Saunier, 2-5 nov. 2011. Besançon : Presses universitaires de Franche-Comté, 2016, 2 vol., p. 839-848. (Coll. Annales Littéraires ; 959) (Série Environnement, sociétés et archéologie ; 20).

JOSSET (Didier), **JOYEUX (Pascal)**, **CANNY (Dominique)**, **JESSET (Sébastien)**, **MASSAT (Thierry)**, **GUILLEMARD (Thomas)**, **VACASSY (Grégory)**. — Orléans du Haut-Empire à l'Antiquité tardive : limites de la ville et franges urbaines. *In* : BESSON (Claire) éd., **BLIN (Olivier)** éd., TRIBOULOT (Bertrand) éd. — *Franges urbaines, confins territoriaux. La Gaule dans l'Empire* : actes du colloque international, Versailles, 29 févr.-3 mars 2012. Bordeaux : Ausonius Éditions, 2016, p. 109-138. (Mémoires ; 41).

KASPRZYK (Michel), **BURGEVIN (Alexandre)** collab., **DUROST (Raphael)** collab. — Établissements ruraux, occupation du sol et systèmes agraires de l'Antiquité tardive dans le nord de la Gaule : quelques remarques. *In* : REDDÉ (Michel) éd. — *Méthodes d'analyse des différents paysages ruraux dans le Nord-Est de la Gaule romaine* : actes du séminaire international du programme européen « RurLand », Paris, 16-17 mars 2015 [En ligne]. Paris : ERC RurLand, 2016, p. 261-281. [Consulté le 10/05/2017]. < <https://hal.archives-ouvertes.fr/hal-01253470> >.

LABAUNE-JEAN (Françoise). — Quelques faïences du début du XVII^e siècle, découvertes à Rennes (Ille-et-Vilaine, Bretagne). *In* : **RAVOIRE (Fabienne)** dir., **HORRY (Alban)** dir. — *Faïences et majoliques du XV^e au XVII^e*

siècle en France et en Belgique : pour un bilan des connaissances archéologiques : actes de la table ronde internationale, Sens, CEREP, 7-8 sept. 2010. Dijon : Éditions universitaires de Dijon, 2016. p. 235. (Art, Archéologie et Patrimoine).

LANDRY (Christophe). — Du bornage des champs à la fin du second âge du Fer : le dépôt céramique de Rumilly (Haute Savoie). *In* : BLANCQUAERT (Geertrui) dir., **MALRAIN (François)** dir. — *Évolution des sociétés gauloises du second âge du Fer, entre mutations internes et influences externes* : actes du 38^e colloque international de l’AFEAF, Amiens, 29 mai - 1^{er} juin 2014. Amiens : Revue Archéologique de Picardie, 2016, p. 265-272. (N^o spécial de la *Revue archéologique de Picardie* ; 30). p. 265-272.

LANDRY (Christophe), MOULIN (Bertrand). — When GIS Goes to the Countryside: Detecting and Interpreting Roman Orchards from the ‘Grand Palais’ (Drôme, France). *In*: CAMPANA (Stefano) ed., SCOPIGNO (Roberto) ed., CARPENTIERO (Gabriella) ed., CIRILLO (Marianna) ed. — *CAA2015. Keep The Revolution Going. Volume 1*: proceedings of the 43rd Annual Conference on Computer Applications and Quantitative Methods in Archaeology, Siena (Italy), March 31st- Apr. 2nd 2015. Oxford : Archaeopress Archaeology, 2016, p. 499-515.

LAPORTE (Luc), BIZIEN-JAGLIN (Catherine), **BLANCHET (Stéphane)**, **BRISOTTO (Vérane)**, **GHESQUIÈRE (Emmanuel)**, GUYODO (Jean-Noël), **HENAFF (Xavier)**, **JUHEL (Laurent)**, KERDIVEL (Gwenolé), LARGE (Jean-Marc), **MARCIGNY (Cyril)**, PIOFFET (Hélène), QUESNEL (Laurent), SOLER (Ludovic), TINEVEZ (Jean-Yves). — D’une forme à l’autre : diversité des architectures domestiques du Néolithique moyen dans l’Ouest de la France. *In* : PERRIN (Thomas) dir., CHAMBON (Philippe) dir., GIBAJA (Juan F.) dir., GOUDE (Gwenaëlle) dir. — *Le Chasséen, des Chasséens… Retour sur une culture nationale et ses parallèles, Sepulcres de fossa, Cortaillod, Lagozza* : actes du colloque international, Paris, 18-20 nov. 2014. Toulouse : Archives d’écologie préhistorique, 2016, p. 331-351.

LEFEBVRE (Arnaud), **LAFOSSE (Carole)** collab. — Les sépultures plurielles mérovingiennes en Lorraine : état de la question = Die merowingerzeitlichen Mehrfachbestattungen in Lothringen: zum aktuellen Forschungsstand. *In* : KOCH (Michael) dir. — *KochArchäologentage Otzenhausen. Band 2* : Beiträge des internationalen Symposiums zur Archäologie in der Großregion, Europäischen Akademie Otzenhausen, 19-22 Feb. 2015. Nonnweiler : Europäische Akademie Otzenhausen gGmbH, 2016, p. 221-236.

LETHROSNE (Harold), **IRRIBARRIA (Roland)**, **CREUSILLET (Marie-France)**, CHAMAUX (Gabriel), **GASNIER (Marion)** collab., **HAMON (Tony)** collab., NOËL (Jean-Yves) collab., QUILLET (Jean-Pierre)

collab., RICHARD (Guy) collab., VERJUX (Christian) collab. — Quel(s) Chasséen(s) en région Centre-Val de Loire ? État des lieux. *In* : PERRIN (Thomas) dir., CHAMBON (Philippe) dir., GIBAJA (Juan F.) dir., GOUDE (Gwenaëlle) dir. — *Le Chasséen, des Chasséens… Retour sur une culture nationale et ses parallèles, Sepulcres de fossa, Cortaillod, Lagozza* : actes du colloque international, Paris, 18-20 nov. 2014. Toulouse : Archives d’écologie préhistorique, 2016, p. 91-122.

MALRAIN (François), LORHO (Thierry). — Base de données sur les établissements ruraux du Second âge du Fer : quelques résultats sur le monde rural laténien. *In* : REDDÉ (Michel) éd. — *Méthodes d’analyse des différents paysages ruraux dans le Nord-Est de la Gaule romaine* : actes du séminaire international du programme européen « RurLand », Paris, 16-17 mars 2015 [En ligne]. Paris : ERC RurLand, 2016, p. 47-62. [Consulté le 10/05/2017]. < https://hal.archives-ouvertes.fr/hal-01253470 >.

MALRAIN (François), **PINARD (Estelle)**. — La pérennisation d’une tradition gauloise : l’ordonnancement des fermes : l’exemple du site de Poulainville (Picardie, Somme). *In* : BLANCQUAERT (Geertrui) dir., **MALRAIN (François)** dir. — *Évolution des sociétés gauloises du second âge du Fer, entre mutations internes et influences externes* : actes du 38^e colloque international de l’AFEAF, Amiens, 29 mai - 1^{er} juin 2014. Amiens : Revue Archéologique de Picardie, 2016, p. 377-393. (N^o spécial de la *Revue archéologique de Picardie* ; 30).

MARTIN (Lucie), BOUBY (Laurent), MARINVAL (Philippe), **DIETSCH-SELLAMI (Marie-France)**, ROUSSELET (Oriane), **CABANIS (Manon)**, **DURAND (Frédérique)**, **FIGUEIRAL (Isabel)**. — L’exploitation des ressources végétales durant le Chasséen : un bilan des données carpologiques en France entre 4400 et 3500 avant notre ère. *In* : PERRIN (Thomas) dir., CHAMBON (Philippe) dir., GIBAJA (Juan F.) dir., GOUDE (Gwenaëlle) dir. — *Le Chasséen, des Chasséens… Retour sur une culture nationale et ses parallèles, Sepulcres de fossa, Cortaillod, Lagozza* : actes du colloque international, Paris, 18-20 nov. 2014. Toulouse : Archives d’écologie préhistorique, 2016, p. 259-272.

MARTIN (Stéphane), **MALRAIN (François)**, LORHO (Thierry). — La circulation monétaire dans les campagnes gauloises de l’Âge du Fer. Éléments de synthèse à partir des découvertes répertoriées dans la base de données des établissements ruraux du second Âge du Fer. *In* : MARTIN (Stéphane) éd. — *Monnaies et monétarisation dans les campagnes de la Gaule du Nord et de l’Est, de l’âge du Fer à l’Antiquité tardive* : actes du séminaire du programme européen « RurLand », Paris, 11 sept. 2015. Bordeaux : Ausonius, 2016, p. 13-33. (*Scripta Antiqua* ; 91).

MASSE (Armelle), **PRILAUD (Gilles)**. — Géographie des lieux de production de

sel en Gaule Belgique à la fin du second âge du Fer et au début de la période romaine. *In* : BLANCQUAERT (Geertrui) dir., **MALRAIN (François)** dir. — *Évolution des sociétés gauloises du second âge du Fer, entre mutations internes et influences externes* : actes du 38^e colloque international de l’AFEAF, Amiens, 29 mai - 1^{er} juin 2014. Amiens : Revue Archéologique de Picardie, 2016, p. 465-475. (N^o spécial de la *Revue archéologique de Picardie* ; 30).

MASSE (Armelle), **PRILAUD (Gilles)**, HOËT-VAN CAUWENBERGHE (Christine). — Les apports et les limites de l’archéologie expérimentale, le cas de la reconstitution du fourneau à sel gaulois de Gouy-SaintAndré (62). *In* : BLANCQUAERT (Geertrui) dir., **MALRAIN (François)** dir. — *Évolution des sociétés gauloises du second âge du Fer, entre mutations internes et influences externes* : actes du 38^e colloque international de l’AFEAF, Amiens, 29 mai - 1^{er} juin 2014. Amiens : Revue Archéologique de Picardie, 2016, p. 709-711. (N^o spécial de la *Revue archéologique de Picardie* ; 30).

MAZA (Guillaume), CARRARA (Stéphane), **DURAND (Éric)**, COLLOMBET (Julien) collab., DELRIEU (Fabien) collab., DUTREUIL (Pierre) collab., MUNOS (Sébastien) collab., **RATSIMBA (Antoine)** collab., ROBERT (Justine) collab., THEVENIN (Éric) collab., **TREFFORT (Jean-Michel)** collab., VACHERET (Ariane) collab. — Le commerce de vin méditerranéen à Lyon et le long de la moyenne vallée de Rhône au V^e siècle : avant notre ère. *In* : BLANCQUAERT (Geertrui) dir., **MALRAIN (François)** dir. — *Évolution des sociétés gauloises du second âge du Fer, entre mutations internes et influences externes* : actes du 38^e colloque international de l’AFEAF, Amiens, 29 mai - 1^{er} juin 2014. Amiens : Revue Archéologique de Picardie, 2016, p. 675-684. (N^o spécial de la *Revue archéologique de Picardie* ; 30).

MECHLING (Jean-Michel), BARBIN (Vincent), **BRUNET-GASTON (Véronique)**, **BOULANGER (Karine)**. — The ornamental stones used in the villa from Damblain (Lorraine, France). *In* : COQUELET (Catherine) ed., CREEMERS (Guido) ed., DREESEN (Roland) ed., GOEMAERE (Éric) ed. — *Roman ornamental stones in north-western Europe. Natural resources, manufacturing, supply, life & after-life*: proceedings of the international conference, Gallo-romeins Museum, Tongeren (Belgium), 20-22 april 2016, abstract book. Namur : Service Public de Wallonie, 2016, p. 19. (Coll. Rapports) (Série Archéologie ; 2).

MILLE (Pierre). — Évolution technique des moulins à roues verticales en dessous, mis au jour sur le territoire français, VIII^e-XIV^e siècles. *In* : **JACCOTTEY (Luc)** dir., **ROLLIER (Gilles)** dir. — *Archéologie des moulins hydrauliques, à traction animale et à vent, des origines à l’époque médiévale* : actes du colloque international, Lons-le-Saunier, 2-5 nov. 2011. Besançon : Presses universitaires de Franche-Comté, 2016, 2 vol., p. 797-

814. (Coll. Annales Littéraires ; 959) (Série Environnement, sociétés et archéologie ; 20).

MONNIER (Jean-Laurent), LEFORT (Jean-Pierre), CLIQUET (Dominique), **HINGUANT (Stéphan)**, HUET (Briagell), PIGEAUD (Romain), RAVON (Anne-Lyse). — Des mammoth et des hommes en Armorique. Occupations humaines et variations de l’environnement au Pléistocène dans l’Ouest de la France. *In* : SIMON (Patrick) dir. — *L’homme, la faune et le climat durant la préhistoire* : actes du colloque de préhistoire de Monaco, 23-24 oct. 2014. Monaco : Éditions du Musée d’Anthropologie préhistorique de Monaco, 2016, p. 91-121. (Supplément au *Bulletin du Musée d’Anthropologie préhistorique de Monaco* ; 6).

MOREAU (Anne). — GIS, An Answer to the Challenge of Preventive Archaeology? The Attempts of the French National Institute for Preventive Archaeology (Inrap). *In*: CAMPANA (Stefano) ed., SCOPIGNO (Roberto) ed., CARPENTIERO (Gabriella) ed., CIRILLO (Marianna) ed. — *CAA2015. Keep The Revolution Going. Volume 1*: proceedings of the 43rd Annual Conference on Computer Applications and Quantitative Methods in Archaeology, Siena (Italy), Mar. 31st- Apr. 2nd 2015. Oxford : Archaeopress Archaeology, 2016, p. 303-308.

MORO (Fiona), **VIDEAU (Grégory)**. — Évolution de la vaisselle céramique entre la fin de La Tène finale et le début de la période augustéenne à Besançon. *In* : BLANCQUAERT (Geertrui) dir., **MALRAIN (François)** dir. — *Évolution des sociétés gauloises du second âge du Fer, entre mutations internes et influences externes* : actes du 38^e colloque international de l’AFEAF, Amiens, 29 mai - 1^{er} juin 2014. Amiens : Revue Archéologique de Picardie, 2016, p. 663-668. (N^o spécial de la *Revue archéologique de Picardie* ; 30).

MOUCHARD (Jimmy), ÉPAUD (Frédéric), **GUITTON (David)** [et al.]. — Entre fleuve et océan, les quais à pans de bois du port antique de Rézé/*Ratiatum* (Loire-Atlantique). *In* : SANCHEZ (Corinne) dir., JÉZÉGOU (Marie-Pierre) dir. — *Les ports dans l’espace méditerranéen antique. Narbonne et les systèmes portuaires fluvio-lagunaires* : actes du colloque international, Montpellier, 22- 24 mai 2014. Montpellier : Presses universitaires de la Méditerranée, 2016, p. 247-262. (Supplément à la *Revue archéologique de Narbonnaise* ; 44).

MOYAT (Philippe), DUMONT (Annie), MARIOTTI (Jean-François), **WIETHOLD (Julian)**. — Une nouvelle épave mérovingienne découverte dans la Charente à Port d’Envaux (Charente-Maritime). *In* : **PEYTREMANN (Édith)** dir. — *Des fleuves et des hommes à l’époque mérovingienne : territoire fluvial et société au premier Moyen Âge (V^e-XII^e siècle)* : actes des 33^{èmes} journées internationales d’Archéologie mérovingienne, Strasbourg, 28-30 sept. 2012. Dijon : Société archéologique de l’Est ; Rouen : Association française d’archéologie mérovingienne,

2016, p. 105-118. (Supplément à la *Revue archéologique de l’Est* ; 42).

NICOLAS (Théophane), GAUGNE (Ronan), TAVERNIER (Cédric), GOURANTON (Valérie), ARNALDI (Bruno). — Internal 3D Printing of Intricate Structures. *In* : IOANNIDES (Marinos) ed., FINK (Eleanor) ed., MOROPOULOU (Antonia) ed., HAGEDORN-SAUPE (Monika) ed., FRESA (Antonella) ed., LIESTØL (Gunnar) ed., RAJCIC (Vlatka) ed., GRUSSENMEYER (Pierre) ed. — *Digital Heritage. Progress in Cultural Heritage: Documentation, Preservation, and Protection*: proceedings of 6th International Conference EuroMed, Nicosia, Cyprus, Oct. 31-Nov. 5 2016, Part I. Dordrecht ; Heidelberg ; London : New-York : Springer, 2016, p. 432-441.

PISSOT (Véronique). — Faciès céramiques et confins territoriaux : l’exemple des productions d’Île-de-France au Haut-Empire. *In* : BESSON (Claire) éd., **BLIN (Olivier)** éd., TRIBOULOT (Bertrand) éd. — *Franges urbaines, confins territoriaux. La Gaule dans l’Empire* : actes du colloque international, Versailles, 29 févr.-3 mars 2012. Bordeaux : Ausonius Éditions, 2016, p. 433-448. (Mémoires ; 41).

POULAIN (Dominique), **VÉQUAUD (Brigitte)**. — L’exemple d’une vidange de latrines du XVI^e siècle dans le jardin de Mme la Prieure, Abbaye Sainte-Croix, Poitiers (Vienne). *In* : **RAVOIRE (Fabienne)** dir., **HORRY (Alban)** dir. — *Faïences et majoliques du XV^e au XVII^e siècle en France et en Belgique : pour un bilan des connaissances archéologiques* : actes de la table ronde internationale, Sens, CEREP, 7-8 sept. 2010. Dijon : Éditions universitaires de Dijon, 2016, p. 143-156. (Art, Archéologie et Patrimoine).

RANCHÉ (Christophe), **SERGEANT (Frédéric)**. — Les établissements ruraux fossoyés de la fin de l’âge du Fer en Languedoc Occidental (Aude, Tarn, Tarn-et-Garonne et Haute-Garonne). *In* : BLANCQUAERT (Geertrui) dir., **MALRAIN (François)** dir. — *Évolution des sociétés gauloises du second âge du Fer, entre mutations internes et influences externes* : actes du 38^e colloque international de l’AFEAF, Amiens, 29 mai - 1^{er} juin 2014. Amiens : Revue Archéologique de Picardie, 2016, p. 287-296. (N^o spécial de la *Revue archéologique de Picardie* ; 30).

RAVOIRE (Fabienne). — Majoliques et faïences à Paris et en Île-de-France (XV^e-XVII^e siècles). Production et consommation d’après les données archéologiques. *In* : **RAVOIRE (Fabienne)** dir., **HORRY (Alban)** dir. — *Faïences et majoliques du XV^e au XVII^e siècle en France et en Belgique : pour un bilan des connaissances archéologiques* : actes de la table ronde internationale, Sens, CEREP, 7-8 sept. 2010. Dijon : Éditions universitaires de Dijon, 2016, p. 61-98. (Art, Archéologie et Patrimoine).

RICHIER (Anne). — Au-delà de la sépulture : les ossuaires dans les cimetières modernes et contemporains (xvi^e - xix^e siècle). *In* :

LAUWERS (Michel) dir., ZEMOUR (Auréli) dir. — *Qu’est-ce qu’une sépulture ? Humanités et systèmes funéraires de la Préhistoire à nos jours* : actes des 36^e rencontres internationales d’archéologie et d’histoire d’Antibes, Antibes, 13-15 oct. 2015. Antibes : APDCA, 2016, p. 261-278.

RODET-BELARBI (Isabelle), SÉGUY (Isabelle). — Qu’est-ce qu’une non-sépulture en périodes historiques (Antiquité, Moyen Âge, Époque moderne) ? *In* : LAUWERS (Michel) dir., ZEMOUR (Auréli) dir. — *Qu’est-ce qu’une sépulture ? Humanités et systèmes funéraires de la Préhistoire à nos jours* : actes des 36^e rencontres internationales d’archéologie et d’histoire d’Antibes, Antibes, 13-15 oct. 2015. Antibes : APDCA, 2016, p. 211-224.

ROHMER (Pascal), **JACCOTTEY (Luc)**, **MILLE (Pierre)**, GLUHAK (Tatjana M.). — Les Moulins carolingiens (IX^e - X^e siècles) d’Audun-le-Tiche (Moselle). *In* : **JACCOTTEY (Luc)** dir., **ROLLIER (Gilles)** dir. — *Archéologie des moulins hydrauliques, à traction animale et à vent, des origines à l’époque médiévale* : actes du colloque international, Lons-le-Saunier, 2-5 nov. 2011. Besançon : Presses universitaires de Franche-Comté, 2016, 2 vol., p. 303-322. (Coll. Annales Littéraires ; 959) (Série Environnement, sociétés et archéologie ; 20).

ROLLIER (Gilles). — Les moulins du Mâconnais à travers les chartes de l’abbaye de Cluny. *In* : **JACCOTTEY (Luc)** dir., **ROLLIER (Gilles)** dir. — *Archéologie des moulins hydrauliques, à traction animale et à vent, des origines à l’époque médiévale* : actes du colloque international, Lons-le-Saunier, 2-5 nov. 2011. Besançon : Presses universitaires de Franche-Comté, 2016, 2 vol., p. 549-556. (Coll. Annales Littéraires ; 959) (Série Environnement, sociétés et archéologie ; 20).

ROLLIER (Gilles), **JACCOTTEY (Luc)**, **MILLE (Pierre)**, GIRARDCLOS (Olivier). — Les fouilles du moulin de Thervey : évolution d’un site de meunerie de la période carolingienne à l’installation du domaine de l’abbaye cistercienne d’Acy (IX^e - XII^e siècles). *In* : **JACCOTTEY (Luc)** dir., **ROLLIER (Gilles)** dir. — *Archéologie des moulins hydrauliques, à traction animale et à vent, des origines à l’époque médiévale* : actes du colloque international, Lons-le-Saunier, 2-5 nov. 2011. Besançon : Presses universitaires de Franche-Comté, 2016, 2 vol., p. 323-342. (Coll. Annales Littéraires ; 959) (Série Environnement, sociétés et archéologie ; 20).

ROMON (Thomas), **ROUQUET (Jérôme)**, COURTAUD (Patrice). — Les cimetières d’esclaves en Guadeloupe. *In* : DUSSAUGE (Matthieu) dir. — *La route de l’esclave : des itinéraires pour réconcilier histoire et mémoire* : actes du colloque international, Guadeloupe, 10-13 déc. 2014. Paris : L’Harmattan, 2016, p. 159-170.

SCHMITT (Laurent), HOUSSIER (Jérôme), MARTIN (Brice), BEINER (Monique), SKUPINSKI (Grzegorz), **BOËS (Éric)**,

Le site de la nécropole de la Haute-Cour à Evsvres-sur-Indre (Indre-et-Loire)

SCHWARTZ (Dominique), ERTLÉN (Damien), ARGANT (Jacqueline), **GBHARDT (Anne)**, **SCHNEIDER (Nathalie)**, LASSERRE (Marina), TRINTAFILLIDIS (Georges), OLLIVE (Vincent). — Paléo-dynamique fluviale holocène dans le compartiment sud-occidental du fossé rhénan (France). *In* : **PEYTREMANN (Édith)** dir. — *Des fleuves et des hommes à l'époque mérovingienne : territoire fluvial et société au premier Moyen Âge (V^e-XII^e siècle)* : actes des 33^{èmes} journées internationales d'Archéologie mérovingienne, Strasbourg, 28-30 sept. 2012. Dijon : Société archéologique de l'Est ; Rouen : Association française d'archéologie mérovingienne, 2016, p. 15-34. (Supplément à la *Revue archéologique de l'Est* ; 42).

SÉJALON (Pierre). — Réflexions sur l'évolution des formes d'appropriation de la terre à Nîmes (de la fin du VI^e siècle au changement d'ère). *In* : BLANCQUAERT (Geertrui) dir., **MALRAIN (François)** dir. — *Évolution des sociétés gauloises du second âge du Fer, entre mutations internes et influences externes* : actes du 38^e colloque international de l'AFEAF, Amiens, 29 mai - 1^{er} juin 2014. Amiens : Revue Archéologique de Picardie, 2016, p. 179-198. (N^o spécial de la *Revue archéologique de Picardie* ; 30).

SERRAND (Nathalie). — Le quartier des esclaves des habitations Barbotteau-Rodrigues (La Piéta) à Port-Louis (Guadeloupe) : données de la fouille archéologique préventive et questions patrimoniales. *In* : DUSSAUGE (Matthieu) dir. — *La route de l'esclave : des itinéraires pour réconcilier histoire et mémoire* : actes du colloque international, Guadeloupe, 10-13 déc. 2014. Paris : L'Harmattan, 2016, p. 171-184.

SIMONIN (Olivier), **JACCOTTEY (Luc)**, GLUHAK (Tatjana M.). — Burgille (25) « Sous le Moulin ». Un moulin hydraulique de la grande *villa* de Burgille. *In* : **JACCOTTEY (Luc)** dir., **ROLLIER (Gilles)** dir. — *Archéologie des moulins hydrauliques, à traction animale et à vent, des origines à l'époque médiévale* : actes du colloque international, Lons-le-Saunier, 2-5 nov. 2011. Besançon : Presses universitaires de Franche-Comté, 2016, 2 vol., p. 215-229. (Coll. Annales Littéraires ; 959) (Série Environnement, sociétés et archéologie ; 20).

TCHÉREMISSINOFF (Yaramila). — Diversité et tendances des expressions funéraires chasséennes en Languedoc. *In* : PERRIN (Thomas) dir., CHAMBON (Philippe) dir., GIBAJA (Juan F.) dir., GOUDE (Gwenaëlle) dir. — *Le Chasséen, des Chasséens… Retour sur une culture nationale et ses parallèles, Sepulcres de fossa, Cortaillod, Lagozza* : actes du colloque international, Paris, 18-20 nov. 2014. Toulouse : Archives d'écologie préhistorique, 2016, p. 367-380.

TRAMONI (Pascal), D'ANNA (André). — Le Néolithique moyen de la Corse revisité : nouvelles données, nouvelles perceptions. *In* : PERRIN (Thomas) dir., CHAMBON (Philippe) dir., GIBAJA (Juan F.) dir., GOUDE (Gwenaëlle) dir. — *Le Chasséen*,

Le site de la nécropole de la Haute-Cour à Evsvres-sur-Indre (Indre-et-Loire)

des *Chasséens… Retour sur une culture nationale et ses parallèles, Sepulcres de fossa, Cortaillod, Lagozza* : actes du colloque international, Paris, 18-20 nov. 2014. Toulouse : Archives d'écologie préhistorique, 2016, p. 59-72.

VAN WILLIGEN (Samuel), D'ANNA (André), RENAULT (Stéphane), **SARGIANO (Jean-Philippe)**. — Le Chasséen dans le Midi de la France : questions de définition et de chronologie. *In* : PERRIN (Thomas) dir., CHAMBON (Philippe) dir., GIBAJA (Juan F.) dir., GOUDE (Gwenaëlle) dir. — *Le Chasséen, des Chasséens… Retour sur une culture nationale et ses parallèles, Sepulcres de fossa, Cortaillod, Lagozza* : actes du colloque international, Paris, 18-20 nov. 2014. Toulouse : Archives d'écologie préhistorique, 2016, p. 457-470.

VELLA (Claude), LANDURÉ (Corinne), LONG (Luc), DUSSUILLEZ (Philippe), FLEURY (Jules), TOMATIS (Cédric), **SIVAN (Olivier)**, MARTY (Frédéric), ISOARDI (Delphine), POTHIN (Virginie). — Ports fluviaux, ports lagunaires du Rhône et son delta durant l'Antiquité : mobilité environnementale et dynamiques géomorphologiques comme contraintes à l'aménagement (ports d'Arles, Fos/Saint-Gervais, Ulmet). *In* : SANCHEZ (Corinne) dir., JÉZÉGOU (Marie-Pierre) dir. — *Les ports dans l'espace méditerranéen antique. Narbonne et les systèmes portuaires fluviolagunaires* : actes du colloque international, Montpellier, 22- 24 mai 2014. Montpellier : Presses universitaires de la Méditerranée, 2016, p. 353-368. (Supplément à la *Revue archéologique de Narbonnaise* ; 44).

VERBRUGGHE (Geert). — Stone mortars : a badly known aspect of the roman material culture. *In* : COQUELET (Catherine) ed., CREEMERS (Guido) ed., DREESEN (Roland) ed., GOEMAERE (Éric) ed. — *Roman ornamental stones in north-western Europe. Natural resources, manufacturing, supply, life & after-life*: proceedings of the international conference, Gallo-romeins Museum, Tongeren (Belgium), 20-22 Apr. 2016, abstract book. Namur : Service Public de Wallonie, 2016, p. 42-43. (Coll. Rapports) (Série Archéologie ; 2).

VIAU (Yann). — Vestiges de meunerie hydraulique du haut Moyen Âge (VIII^e - X^e siècles) au Marillais Notre Dame du Marillais (Maine-et-Loire, France). *In* : **JACCOTTEY (Luc)** dir., **ROLLIER (Gilles)** dir. — *Archéologie des moulins hydrauliques, à traction animale et à vent, des origines à l'époque médiévale* : actes du colloque international, Lons-le-Saunier, 2-5 nov. 2011. Besançon : Presses universitaires de Franche-Comté, 2016, 2 vol., p. 289-301. (Coll. Annales Littéraires ; 959) (Série Environnement, sociétés et archéologie ; 20).

WIETHOLD (Julian), ZECH-MATTERNE (Véronique). — Ergebnisse zu Landwirtschaft und pflanzlicher Ernährung aus römischen Axialvillenanlagen im östlichen Gallien. Rudolf Echt, Bettina Birkenhagen, Florian Sarateanu-Müller. *In* : ECHT (Rudolf) ed.,

Le site de la nécropole de la Haute-Cour à Evsvres-sur-Indre (Indre-et-Loire)

BIRKENHAGEN (Bettina) ed., SARATEANU-MÜLLER (Florian) ed. — *Monumente der Macht: Die gallo-römischen Großvillen vom längsaxialen Typ* : Internationalen Tagung, 26-28 März 2009, Archäologiepark Römische Villa Borg, Bonn : Rudolf Habelt GMBH, 2016, p. 397-417. (Saarbrücker Beiträge zur Altertumskunde ; 90).

2.2. Communications avec actes dans un congrès national (ACTN)

ACHARD-COROMPT (Nathalie). — Deux nécropoles du Bas-Empire à Bezannes « Sites K et L » (Marne). *In* : **ACHARD-COROMPT (Nathalie)** éd., **KASPRZYK (Michel)** éd., **FORT (Bérangère)** collab. — *L'Antiquité tardive dans l'Est de la Gaule, II. Sépultures, nécropoles et pratiques funéraires en Gaule de l'Est. Actualité de la recherche* : actes du colloque, Châlons-en-Champagne, sept. 2010. Dijon : Société archéologique de l'Est, 2016, p. 69-77. (Supplément à la *Revue archéologique de l'Est* ; 41).

ADRIAN (Yves-Marie). — Les dépôts funéraires en amphores au nord de la Seine, entre les II^e et III^e siècles. *In* : RIVET (Lucien) éd., SAUNIER (Sylvie) éd. — *La céramique en contexte funéraire : approches multiples ? Actualités des recherches céramiques* : actes du congrès de la Société française d'étude le céramique antique en Gaule, Autun, 5-8 mai 2016. Marseille : SFECAG, 2016, p. 275-298.

ARD (Vincent), BLIN (Arnaud), CAMUS (Adrien), MATHÉ (Vivien), MENS (Emmanuel), PAPON (Justine), **POLLONI (Angélique)**, PONCET (Didier). — Architecture et fonctionnement d'une tombe mégalithique de type angoumois : le dolmen de la Petite Pérotte (Fontenille, Charente). *In* : CAULIEZ (Jessie) dir., SÉNÉPART (Ingrid) dir., JALLOT (Luc) dir., DE LABRIFFE (Pierre-Arnaud) dir., GILABERT (Christophe) dir., GUTHERZ (Xavier) dir., **HASLER (Anne)** collab., ARD (Vincent) collab. — *De la tombe au territoire & actualité de la recherche* : actes des 11^e Rencontres méridionales de Préhistoire récente, Montpellier, 25-27 sept. 2014. Toulouse : Archives d'écologie préhistorique, 2016, p. 25-37.

AUBRY (Bruno), **MAZET (Sylvain)**, **MARCIGNY (Cyril)**. — Apports nouveaux sur l'origine du rempart de Yainville (Seine-Maritime). *In* : *Journées Archéologiques de Haute-Normandie* : Conches-en-Ouche, 5-6 juin 2015. Mont-Saint-Aignan : Presses universitaires de Rouen et du Havre, 2016, p. 19-27.

AUBRY (Bruno), **THÉRON (Véronique)**, **TESSIER (Vincent)**. — Évolution chronologique et organisation spatiale de l'occupation du sol de la commune de Saint-Pierre-de-Varengueville (Seine-Maritime), de la Préhistoire à nos jours. *In* : *Journées Archéologiques de Haute-Normandie* : Conches-en-Ouche, 5-6 juin 2015. Mont-Saint-Aignan : Presses universitaires de Rouen et du Havre, 2016.

Le site de la nécropole de la Haute-Cour à Evsvres-sur-Indre (Indre-et-Loire)

BADEY (Sylvain), **BROES (Frédéric)**, **CAYOL (Nicolas)**, **COUSSOT (Céline)**, **CREUSILLET (Marie-France)**, **DELOZE (Valérie)**, **FRENÉE (Éric)**, **LARUE (Mélodie)**, **LETHROSNE (Harold)**, **IRRIBARRIA (Roland)**. — Amilly « Rue du Prieuré » (Loiret), une enceinte du Néolithique moyen II : présentation liminaire. *In* : BILLARD (Cyrille) éd., DENAIRE (Anthony) éd., RENARD (Caroline) éd. — *Internéo 11* : journée d'information, 26 nov. 2016, Saint-Germain-en-Laye. Paris : Association pour les études interrégionales sur le Néolithique ; Société Préhistorique Française, 2016, p. 107-119.

BADEY (Sylvain), **CHIMIER (Jean-Philippe)**, **LINGER-RQUIER (Sandrine)**. — Expérimentation d'une méthode d'enregistrement du mobilier céramique en contexte funéraire avec un SIG : l'exemple de l'ensemble 1 de la nécropole de la Haute-Cour à Evsvres-sur-Indre (Indre-et-Loire). *In* : RIVET (Lucien) éd., SAUNIER (Sylvie) éd. — *La céramique en contexte funéraire : approches multiples ? Actualités des recherches céramiques* : actes du congrès de la Société française d'étude le céramique antique en Gaule, Autun, 5-8 mai 2016. Marseille : SFECAG, 2016, p. 37-44.

BARBERAN (Sébastien), **BEL (Valérie)**, **HERNANDEZ (Jérôme)**, **RAUX (Stéphanie)**, **RASCALOU (Pierre)** collab., **SANCHEZ (Guilhem)** collab. — Évolution des modalités de dépôts de vases en terre cuite et en verre dans les inhumations de la cité de Nîmes (I^{er} siècle-début du V^e siècle). *In* : RIVET (Lucien) éd., SAUNIER (Sylvie) éd. — *La céramique en contexte funéraire : approches multiples ? Actualités des recherches céramiques* : actes du congrès de la Société française d'étude le céramique antique en Gaule, Autun, 5-8 mai 2016. Marseille : SFECAG, 2016, p. 71-96.

BATIGNE-VALLET (Cécile), **BET (Philippe)**, ROMA (Virginie). — Production et consommation au sein du groupe des ateliers de la route de Maringues à Lezoux, l'exemple du Terrain Pion. *In* : RIVET (Lucien) éd., SAUNIER (Sylvie) éd. — *La céramique en contexte funéraire : approches multiples ? Actualités des recherches céramiques* : actes du congrès de la Société française d'étude le céramique antique en Gaule, Autun, 5-8 mai 2016. Marseille : SFECAG, 2016, p. 639-657.

BÉDÉCARRATS (Samuel), **SOUQUET-LEROY (Isabelle)**, **LEROY (Fabrice)**. — Caractérisation biologique et comportements funéraires d'une population rurale moderne. La « Coudrée », Nancras, Charente-Maritime (17). *In* : 1841^{èmes} *Journées de la Société d'Anthropologie de Paris* : Musée des Confluences, Lyon, janv. 2016. Paris : Société d'anthropologie de Paris, 2016. (Supplément aux *Bulletins et mémoires de la Société d'anthropologie de Paris* ; 1).

BEL (Valérie), **GARNIER (Nicolas)**, **BARBERAN (Sébastien)**, **FOREST (Vianney)**, **COMPAN (Michel)** collab., JUNG (Cécile) collab. — Les analyses chimiques organiques : une nouvelle piste d'étude des pratiques funéraires. *In* : RIVET (Lucien) éd., SAUNIER

Le site de la nécropole de la Haute-Cour à Evsvres-sur-Indre (Indre-et-Loire)

(Sylvie) éd. — *La céramique en contexte funéraire : approches multiples ? Actualités des recherches céramiques* : actes du congrès de la Société française d'étude le céramique antique en Gaule, Autun, 5-8 mai 2016. Marseille : SFECAG, 2016, p. 27-36.

BENQUET (Laurence), **MORISSE (Valentin)**, **RENARD (Samuel)**. — Confrontation de cas autour de la pratique de l'enchytrismos : de Reims à Toulouse, cohérence et disparité. *In* : RIVET (Lucien) éd., SAUNIER (Sylvie) éd. — *La céramique en contexte funéraire : approches multiples ? Actualités des recherches céramiques* : actes du congrès de la Société française d'étude le céramique antique en Gaule, Autun, 5-8 mai 2016. Marseille : SFECAG, 2016, p. 299-314.

BÉRANGER (Delphine), **HOUDAYER (Matthieu)**. — Un petit ensemble de la fin de la phase 5 à Lezoux : la fosse 532 du terrain Lhuillier/Liabeuf. *In* : RIVET (Lucien) éd., SAUNIER (Sylvie) éd. — *La céramique en contexte funéraire : approches multiples ? Actualités des recherches céramiques* : actes du congrès de la Société française d'étude le céramique antique en Gaule, Autun, 5-8 mai 2016. Marseille : SFECAG, 2016, p. 671-676.

BLASER (Romana), **PARIAT (Jean-Gabriel)**, **POLLONI (Angélique)**, **MAINGAUD (Audrey)**, **GUÉRET (Colas)**, **LE MAUX (Nicolas)**, **RAYMOND (Pascal)**, **IRRIBARRIA (Roland)**. — Morts et vivants au Néolithique moyen : données récentes sur le plateau de Cormeilles-en-Paris « Zac de Bois de Rocherfort » (Val-d'Oise). *In* : BILLARD (Cyrille) éd., DENAIRE (Anthony) éd., RENARD (Caroline) éd. — *Internéo 11* : journée d'information, 26 nov. 2016, Saint-Germain-en-Laye. Paris : Association pour les études interrégionales sur le Néolithique ; Société Préhistorique Française, 2016, p. 59-70.

BOISLÈVE (Julien), **RONCO (Christine)**. — Pan, Bacchus et le sphinx. Une peinture murale d'époque romaine découverte à Die (Drôme). *In* : **BOISLÈVE (Julien)** éd., **DARDENAY (Alexandra)** éd., **MONIER (Florence)** éd. — *Peintures murales et stucs d'époque romaine, une archéologie du décor* : actes du 27^e colloque de l'Association française pour la peinture murale antique, Toulouse, 21-22 nov. 2014. Pessac : Ausonius Éditions, 2016, p. 37-58. (Pictor ; 5).

BOISLÈVE (Julien), **ROTHÉ (Marie-Pierre)**, **GENOT (Alain)**. — Le site de la Verrerie à Arles et ses exceptionnels décors de II^e style pompéien. Première campagne de fouilles et premiers résultats. *In* : **BOISLÈVE (Julien)** éd., **DARDENAY (Alexandra)** éd., **MONIER (Florence)** éd. — *Peintures murales et stucs d'époque romaine, une archéologie du décor* : actes du 27^e colloque de l'Association française pour la peinture murale antique, Toulouse, 21-22 nov. 2014. Pessac : Ausonius Éditions, 2016, p. 75-94. (Pictor ; 5).

BONNET (Christine). — Le céramologue au service des problématiques funéraires : approche d'une méthode globale. *In* : RIVET (Lucien) éd., SAUNIER (Sylvie) éd. — *La*

Le site de la nécropole de la Haute-Cour à Evsvres-sur-Indre (Indre-et-Loire)

céramique en contexte funéraire : approches multiples ? Actualités des recherches céramiques : actes du congrès de la Société française d'étude le céramique antique en Gaule, Autun, 5-8 mai 2016. Marseille : SFECAG, 2016, p. 13-26.

BONNET (Christine), **BATIGNE VALLET (Cécile)**, **BRUN (Céline)**, **BARRETO (Florence)**. — Les vases-ossuaires en céramique à Lyon de la fin du I^{er} siècle avant J.-C. au III^e siècle après J.-C. *In* : RIVET (Lucien) éd., SAUNIER (Sylvie) éd. — *La céramique en contexte funéraire : approches multiples ? Actualités des recherches céramiques* : actes du congrès de la Société française d'étude le céramique antique en Gaule, Autun, 5-8 mai 2016. Marseille : SFECAG, 2016, p. 175-202.

BONNISSENT (Dominique), **SERRAND (Nathalie)**, **BRUXELLES (Laurent)**, **FOUÉRÉ (Pierrick)**, **GROUARD (Sandrine)**, **SELLIER-SÉGARD (Nathalie)**, **STOUVENOT (Christian)**. — Archéoécologie des sociétés insulaires des Petites Antilles au Mésoindien : l'enjeu des ressources à Saint-Martin = Archaeoecology of the Island Societies during the Archaic Age in the Lesser Antilles: the Issue of Resources in Saint-Martin. *In* : DUPONT (Catherine) dir., MARCHAND (Gregor) dir. — *Archéologie des chasseurs-cueilleurs maritimes. De la fonction des habitats à l'organisation de l'espace littoral* : actes de la séance de la Société préhistorique française, Rennes, 10-11 avr. 2014. Paris : Société préhistorique française, 2016, p. 213-260. (Séances de la Société préhistorique française ; 6).

BRODEUR (Jean), **PETIT (Lore)**. — Le *mithraeum* d'Angers et son « décor ». *In* : BEDON (Robert) éd., MAVÉRAUD-TARDIVEAU (Hélène) éd. — *Présence des divinités et des cultes Dans les villes et les agglomérations secondaires de la Gaule romaine et des régions voisines : du I^{er} siècle avant notre ère au IV^e siècle de notre ère* : actes du colloque de Limoges, 16-17 oct. 2014. Limoges : Presses Universitaires de Limoges, 2016, p. 105-129. (*Caesarodunum* ; XLVII-XLVII).

BRUNET-GASTON (Véronique). — Une statuette de Diane retrouvée dans le complexe monumental de la Rue Belin à Reims. *In* : BEDON (Robert) éd., MAVÉRAUD-TARDIVEAU (Hélène) éd. — *Présence des divinités et des cultes Dans les villes et les agglomérations secondaires de la Gaule romaine et des régions voisines : du I^{er} siècle avant notre ère au IV^e siècle de notre ère* : actes du colloque de Limoges, 16-17 oct. 2014. Limoges : Presses Universitaires de Limoges, 2016, p. 23-34. (*Caesarodunum* ; XLVII-XLVII).

BRUNET-GASTON (Véronique), **GASTON (Christophe)**. — En guise de comparaison, Un sanctuaire antique à Pont-Sainte-Maxence (Oise). *In* : **BOUET (Alain)** dir. — *Monumental ! La monumentalisation des villes de l'Aquitaine et de l'Hispanie septentrionale durant le Haut-Empire* : actes

Le site de la nécropole de la Gaule de l'Est, à Châlons-en-Champagne, en 2016.

du VI^e colloque Aquitania, Villeneuve-sur-Lot, 10-12 sept. 2015. Bordeaux : Ausonius ; Fédération Aquitania, 2016, 2 vol., p. 769-791. (Supplément à *Aquitania* ; 37).

BRUNET-GASTON (Véronique), LABAUNE (Yannick). — Un groupe statuaire complexe à Autun : essai d’identification. *In* : GAGGADIS-ROBIN (Vassiliki) éd., PICARD (Pascale) éd. — *La sculpture romaine en Occident : Nouveaux Regards* : actes des rencontres autour de la sculpture romaine, Arles, 18-20 oct. 2012. Paris : Errance ; Aix-en-Provence : Centre Camille Jullian, 2016, 421 p. 331-342. (Bibliothèque d’archéologie méditerranéenne et africaine ; 20).

BURGEVIN (Alexandre). — Un ensemble de monnaies tétrarchiques trouvé dans la Saône à Montbellet (Saône-et-Loire), reliquat d’un dépôt monétaire ? *In* : **ACHARD-COROMPT (Nathalie)** éd., **KASPRZYK (Michel)** éd., **FORT (Bérangère)** collab. — *L’Antiquité tardive dans l’Est de la Gaule, II. Sépultures, nécropoles et pratiques funéraires en Gaule de l’Est. Actualité de la recherche* : actes du colloque, Châlons-en-Champagne, sept. 2010. Dijon : Société archéologique de l’Est, 2016, p. 483-490. (Supplément à la *Revue archéologique de l’Est* ; 41).

CHARPENTIER (Vincent), BERGER (Jean-François), CRASSARD (Rémy), BORGI (Federico), BÉAREZ (Philippe). — Les premiers chasseurs-collecteurs maritimes d’Arabie (IX^e-IV^e millénaires avant notre ère). *In* : DUPONT (Catherine) dir., MARCHAND (Gregor) dir. — *Archéologie des chasseurs-cueilleurs maritimes. De la fonction des habitats à l’organisation de l’espace littoral* : actes de la séance de la Société préhistorique française, Rennes, 10-11 avr. 2014. Paris : Société préhistorique française, 2016, p. 345-365. (Séances de la Société préhistorique française ; 6).

COLLETER (Rozenn), ROY (Guillaume), GAUGRY (Thierry), BARREAU (Jean-Baptiste). — Projet « HumanOs » : un inventaire ostéologique nomade. *In* : *1841^{èmes} Journées de la Société d’Anthropologie de Paris* : Musée des Confluences, Lyon, janv. 2016. Paris : Société d’anthropologie de Paris, 2016, p. S14. (Supplément aux *Bulletins et mémoires de la Société d’anthropologie de Paris* 28 ; 1).

CONVERTINI (Fabien), **JALLET (Frédéric)**, **MARSAC (Romain)**, **VERGÉLY (Hélène)**, **BRUXELLES (Laurent)**, CATTIN (Florence), LABAUNE (Matthieu), LACHENAL (Thibault), REMICOURT (Maxime). — Les occupations de plein air du Néolithique final et du Bronze ancien de La Cavallade à Montpellier (Hérault). *In* : CAULIEZ (Jessie) dir., SÉNÉPART (Ingrid) dir., JALLOT (Luc) dir., DE LABRIFFE (Pierre-Arnaud) dir., GILABERT (Christophe) dir., GUTHERZ (Xavier) dir., **HASLER (Anne)** collab., ARD (Vincent) collab. — *De la tombe au territoire & actualité de la recherche* : actes des 11^e Rencontres méridionales de Préhistoire récente, Montpellier, 25-27 sept. 2014.

Toulouse : Archives d’écologie préhistorique, 2016, p. 247-262.

COURTY (Hélène), **FROMONT (Nicolas)**, **LEROUX (Gilles)**, **FILLON (Denis)**, **FORRÉ (Philippe)**, ARD (Vincent). — Un nouveau bâtiment de type Antran en Centre-Ouest : présentation préliminaire du site des « Choffaux » à Louresse-Rochemenier (Maine-et-Loire). *In* : BILLARD (Cyrille) éd., DENAIRE (Anthony) éd., RENARD (Caroline) éd. — *Internéo 11* : journée d’information, 26 nov. 2016, Saint-Germain-en-Laye. Paris : Association pour les études interrégionales sur le Néolithique ; Société Préhistorique Française, 2016, p. 179-188.

DAOULAS (Geneviève), **ACHARD-COROMP (Nathalie)**, **SANSON (Luc)** collab. — Les Végétaux associés aux rituels funéraires gallo-romains : la signification de la présence du fromental (*Arrhenatherum elatius ssp. bulbosum*) dans le rejet d’un bûcher funéraire à Compertrix « Saint-Pierre » (Marne). *In* : **DIETSCH-SELLAMI (Marie-France)** éd., HALLAVANT (Charlotte) éd., BOUBY (Laurent) éd., **PRADAT (Bénédicte)** éd. — *Plantes, produits végétaux et ravageurs* : actes des X^e rencontres d’archéobotanique, Les Eyzies-de-Tayac, 24-27 sept. 2014. Bordeaux : Fédération Aquitania, 2016, p. 183-197. (Suppléments *Aquitania* ; 36).

DARDENAY (Alexandra), ACQUAVIVA (Carole), **GARDES (Philippe)**. — Les peintures murales de Roquelaure. Reprises des fouilles, nouvelles découvertes et perspectives futures. *In* : **BOISLÈVE (Julien)** éd., DARDENAY (Alexandra) éd., MONIER (Florence) éd. — *Peintures murales et stucs d’époque romaine, une archéologie du décor* : actes du 27^e colloque de l’Association française pour la peinture murale antique, Toulouse, 21-22 nov. 2014. Pessac : Ausonius Éditions, 2016, p. 11-26. (Pictor ; 5).

DARDENAY (Alexandra), **BOISLÈVE (Julien)**, MONIER (Florence). — Avant-propos. *In* : **BOISLÈVE (Julien)** éd., DARDENAY (Alexandra) éd., MONIER (Florence) éd. — *Peintures murales et stucs d’époque romaine, une archéologie du décor* : actes du 27^e colloque de l’Association française pour la peinture murale antique, Toulouse, 21-22 nov. 2014. Pessac : Ausonius Éditions, 2016, p. 7-8. (Pictor ; 5).

DE LABRIFFE (Pierre-Arnaud), **DURAND (Frédérique)**, **FOREST (Vianney)**, **RANCHÉ (Christophe)**. — Bram « La Gabache », entre XV^e et XIII^e Sièclel av. n.-è. en Lauragais (Aude). *In* : CAULIEZ (Jessie) dir., SÉNÉPART (Ingrid) dir., JALLOT (Luc) dir., DE LABRIFFE (Pierre-Arnaud) dir., GILABERT (Christophe) dir., GUTHERZ (Xavier) dir., **HASLER (Anne)** collab., ARD (Vincent) collab. — *De la tombe au territoire & actualité de la recherche* : actes des 11^e Rencontres méridionales de Préhistoire récente, Montpellier, 25-27 sept. 2014. Toulouse : Archives d’écologie préhistorique, 2016, p. 603-616.

DELOR-AHÜ (Anne), **LOUIS (Aurore)**. — Complémentarité et fonctions des assemblages de vaisselle en verre et en céramique dans les tombes des III^e et IV^e siècles : exemples dans l’Aube. *In* : RIVET (Lucien) éd., SAUNIER (Sylvie) éd. — *La céramique en contexte funéraire : approches multiples ? Actualités des recherches céramiques* : actes du congrès de la Société française d’étude le céramique antique en Gaule, Autun, 5-8 mai 2016. Marseille : SFECAG, 2016, p. 227-234.

DELOR-AHÜ (Anne), **MOUTON-VENAULT (Sylvie)**, HERVÉ (Clément), MALAGOLI (Claude). — Mobiliers à usage funéraire exclusif ? Des exemples en Champagne et Bourgogne et des questions d’interprétation. *In* : RIVET (Lucien) éd., SAUNIER (Sylvie) éd. — *La céramique en contexte funéraire : approches multiples ? Actualités des recherches céramiques* : actes du congrès de la Sociéte française d’étude le céramique antique en Gaule, Autun, 5-8 mai 2016. Marseille : SFECAG, 2016, p. 165-174.

DELOR-AHÜ (Anne), **MOUTON-VENAULT (Sylvie)**. — Existe-t-il une sélection volontaire des vases culinaires et de conservation présents dans les nécropoles ? Premières réflexions en Champagne et Bourgogne. *In* : RIVET (Lucien) éd., SAUNIER (Sylvie) éd. — *La céramique en contexte funéraire : approches multiples ? Actualités des recherches céramiques* : actes du congrès de la Société française d’étude le céramique antique en Gaule, Autun, 5-8 mai 2016. Marseille : SFECAG, 2016, p. 245-256.

DE MUYLDER (Marjolaine), GROETEMBRIL (Sabine), LEMOIGNE (Lucie), SANYOVA (Jana). — Le décor de la *villa* de la « Mare aux Canards » à Noyon et la question des décors monochromes verts en Gaule. *In* : **BOISLÈVE (Julien)** éd., DARDENAY (Alexandra) éd., MONIER (Florence) éd. — *Peintures murales et stucs d’époque romaine, une archéologie du décor* : actes du 27^e colloque de l’Association française pour la peinture murale antique, Toulouse, 21-22 nov. 2014. Pessac : Ausonius Éditions, 2016, p. 225-242. (Pictor ; 5).

DENAT-SIMON (Pauline), **DELAGE (Richard)**. — Dépotoirs singuliers de la fin du I^{er} siècle apr. J.-C. à Chartres. Le site Nicole-Casanova. *In* : RIVET (Lucien) éd., SAUNIER (Sylvie) éd. — *La céramique en contexte funéraire : approches multiples ? Actualités des recherches céramiques* : actes du congrès de la Société française d’étude le céramique antique en Gaule, Autun, 5-8 mai 2016. Marseille : SFECAG, 2016, p. 507-526.

DESBROSSE (Vincent), **DESBROSSE-DEGOBERTIÈRE (Stéphanie)**, **LAURELUT (Christophe)** collab. — Deux bâtiments néolithiques à Bazancourt « Les Prés » (Marne). *In* : BILLARD (Cyrille) éd., DENAIRE (Anthony) éd., RENARD (Caroline) éd. — *Internéo 11* : journée d’information, 26 nov. 2016, Saint-Germain-en-Laye. Paris : Association pour les études interrégionales sur le Néolithique ; Société Préhistorique Française, 2016, p. 41-48.

DESBROSSE-DEGOBERTIÈRE (Stéphanie), **ROMS (Cédric)**. — La place des individus immatures dans le cimetière paroissial Notre-Dame-aux-Nonnains de Troyes. *In* : PORTAT (Émilie) dir., **DETANTE (Magali)** dir., **BUQUET-MARCON (Cécile)** dir., **GUILLON (Mark)** dir. — *Rencontre autour de la mort des tout-petits. Mortalité foetale et infantile* : actes de la II^e rencontre du Gaaf, Saint-Germain-en-Laye, 3-4 déc. 2009. Saint-Germain-en-Laye : Groupe d’anthropologie et d’archéologie funéraire, 2016, p. 221-228. (Publication du Gaaf ; 5).

DETANTE (Magali). — Le traitement des tout-petits dans la sépulture collective Néolithique final de la Grotte du Quéroy (Chazelles, Charente). *In* : PORTAT (Émilie) dir., **DETANTE (Magali)** dir., **BUQUET-MARCON (Cécile)** dir., **GUILLON (Mark)** dir. — *Rencontre autour de la mort des tout-petits. Mortalité foetale et infantile* : actes de la II^e rencontre du Gaaf, Saint-Germain-en-Laye, 3-4 déc. 2009. Saint-Germain-en-Laye : Groupe d’anthropologie et d’archéologie funéraire, 2016, p. 39-52. (Publication du Gaaf ; 5).

DIETSCH-SELLAMI (Marie-France). — Apport de la carpologie à la compréhension d’une structure énigmatique du haut Moyen Âge (VIII^e-IX^e) à Faye-sur-Ardin « Rue du Buisson Robert » (Deux-Sèvres). *In* : **DIETSCH-SELLAMI (Marie-France)** éd., HALLAVANT (Charlotte) éd., BOUBY (Laurent) éd., **PRADAT (Bénédicte)** éd. — *Plantes, produits végétaux et ravageurs* : actes des X^e rencontres d’archéobotanique, Les Eyzies-de-Tayac, 24-27 sept. 2014. Bordeaux : Fédération Aquitania, 2016, p. 199-209. (Suppléments *Aquitania* ; 36).

DIETSCH-SELLAMI (Marie-France), **PRADAT (Bénédicte)**. — L’usage des plantes comme répulsif des ravageurs des récoltes : éléments de réflexion carpologique. *In* : **DIETSCH-SELLAMI (Marie-France)** éd., HALLAVANT (Charlotte) éd., BOUBY (Laurent) éd., **PRADAT (Bénédicte)** éd. — *Plantes, produits végétaux et ravageurs* : actes des X^e rencontres d’archéobotanique, Les Eyzies-de-Tayac, 24-27 sept. 2014. Bordeaux : Fédération Aquitania, 2016, p. 107-126. (Suppléments *Aquitania* ; 36).

DOMENECH-JAULNEAU (Cynthia), LE JEUNE (Yann), BAPTS (Benjamin) collab., BEDAULT (Lisandre) collab., ONFRAY (Marylise) collab., **CORONA (Aloïs)** collab. — La fouille des Herbages aux Mureaux (Yvelines) : méthode d’analyse d’un site néolithique en contexte de sols cumulés. *In* : BILLARD (Cyrille) éd., DENAIRE (Anthony) éd., RENARD (Caroline) éd. — *Internéo 11* : journée d’information, 26 nov. 2016, Saint-Germain-en-Laye. Paris : Association pour les études interrégionales sur le Néolithique ; Société Préhistorique Française, 2016, p. 89-106.

DONAT (Richard), **GANDELIN (Muriel)**, **VIGNAUD (Alain)** collab. — Le traitement des défunts au Néolithique moyen et final sur le site du « Petit Prince Route de Canohés »

Le site de la nécropole de la Gaule de l'Est, à Châlons-en-Champagne, en 2016.

à Perpignan (Pyrénées-Orientales). *In* : CAULIEZ (Jessie) dir., SÉNÉPART (Ingrid) dir., JALLOT (Luc) dir., DE LABRIFFE (Pierre-Arnaud) dir., GILABERT (Christophe) dir., GUTHERZ (Xavier) dir., **HASLER (Anne)** collab., ARD (Vincent) collab. — *De la tombe au territoire & actualité de la recherche* : actes des 11^e Rencontres méridionales de Préhistoire récente, Montpellier, 25-27 sept. 2014. Toulouse : Archives d’écologie préhistorique, 2016, p. 397-406.

DRON (Jean-Luc), **FROMONT (Nicolas)**, SAN JUAN (Guy), **BESNARD (Michel)**, **CHARRAUD (François)**, **GÂCHE (David)**, MARCOUX (Nancy), **TEXIER (Myriam)**. — Dernières nouvelles des occupations du Néolithique récent-final de Basly « La Campagne » et de Colomby-sur-Thaon « Les Perrelles » (Calvados) : une enceinte sur un éperon. *In* : BILLARD (Cyrille) éd., DENAIRE (Anthony) éd., RENARD (Caroline) éd. — *Internéo 11* : journée d’information, 26 nov. 2016, Saint-Germain-en-Laye. Paris : Association pour les études interrégionales sur le Néolithique ; Société Préhistorique Française, 2016, p. 147-156.

DUBUIS (Bastien). — Le Haut-Beaujolais protohistorique, apports des recherches récentes. *In* : *Actes des [29^{èmes}] journées d’études de l’Union des sociétés historiques du Rhône et de Lyon Métropole, Thizy-les-Bourgs, 2016*. Lyon : Union des sociétés historiques du Rhône et de Lyon Métropole, 2016, p. 11-37.

DUMONTIER (Patrice), COURTAUD (Patrice), FERRIER (Catherine), ARMAND (Dominique), **CONVERTINI (Fabien)**. — Les sépultures saisonnières d’altitude à l’âge du Bronze : l’exemple des Pyrénées occidentales. *In* : CAULIEZ (Jessie) dir., SÉNÉPART (Ingrid) dir., JALLOT (Luc) dir., DE LABRIFFE (Pierre-Arnaud) dir., GILABERT (Christophe) dir., GUTHERZ (Xavier) dir., **HASLER (Anne)** collab., ARD (Vincent) collab. — *De la tombe au territoire & actualité de la recherche* : actes des 11^e Rencontres méridionales de Préhistoire récente, Montpellier, 25-27 sept. 2014. Toulouse : Archives d’écologie préhistorique, 2016, p. 153-164.

DUVETTE (Laurent), **WILLEMS (Sonja)**. — L’habitat de Menneville « La Bourguignonette » (Aisne). *In* : **ACHARD-COROMPT (Nathalie)** éd., **KASPRZYK (Michel)** éd., **FORT (Bérangère)** collab. — *L’Antiquité tardive dans l’Est de la Gaule, II. Sépultures, nécropoles et pratiques funéraires en Gaule de l’Est. Actualité de la recherche* : actes du colloque, Châlons-en-Champagne, sept. 2010. Dijon : Société archéologique de l’Est, 2016, p. 323-341. (Supplément à la *Revue archéologique de l’Est* ; 41).

FERNANDES (Paul), **TUFFERY (Christophe)**, BINDER (Didier), LEANDRI-BRESSY (Céline), BRACCO (Jean-Pierre), TALLET (Pascal), MORALA (André), TURQ (Alain), DAVTIAN (Gourguen), CAVERNE (Jean-Baptiste), DALPHINET (Denis), DELVIGNE

Le site de la nécropole de la Gaule de l'Est, à Châlons-en-Champagne, en 2016.

(Vincent), LIAGRE (Jérémie), GAILLOT (Stéphane), MILLET (Dominique), MILLET (Françoise), PIBOULE (Michel), PICAVET (Régis), SCHMIDT (Patrick), TOMASSO (Antonin), AFFOLTER (Jehanne), BAZILE (Frédéric), GARNIER (Jean-François), BINTZ (Pierre), PIN ON (Geneviève), RAYNAL (Jean-Paul). — Les formations à silex dans le Sud de la France : élaboration en multipartenariat d’une base de données géoréférences, premiers résultats. *In* : TOMASSO (Antonin) dir., BINDER (Didier) dir., MARTINO (Gabriele) dir., PORRAZ (Guillaume) dir., SIMON (Patrick) dir., NAUDINOT (Nicolas) dir. — *Ressources lithiques, productions et transferts entre Alpes et Méditerranée* : actes de la journée de la Société préhistorique française, Nice, 28-29 mars 2013. Paris : Société préhistorique française, 2016, p. 137-150. (Séances de la Société préhistorique française ; 5).

FILIPIAK (Benoît). — Découvertes monétaires à Bezannes (Marne) lors des fouilles préventives Inrap de 2006 à 2009 : remarques sur la circulation monétaire tardo-antique dans la campagne rémoise. *In* : **ACHARD-COROMPT (Nathalie)** éd., **KASPRZYK (Michel)** éd., **FORT (Bérangère)** collab. — *L’Antiquité tardive dans l’Est de la Gaule, II. Sépultures, nécropoles et pratiques funéraires en Gaule de l’Est. Actualité de la recherche* : actes du colloque, Châlons-en-Champagne, sept. 2010. Dijon : Société archéologique de l’Est, 2016, p. 363-388. (Supplément à la *Revue archéologique de l’Est* ; 41).

FOURNIER (Laurent), **CHAMBON (Marie-Pierre)**, MOIRIN (Anna) collab., **CANNY (Dominique)** collab., ROCHE (Jean-Louis) collab., **PÉRILLAUD (Frédéric)** collab. — Un ensemble funéraire de la fin du IV^e siècle découvert à Marigny-les-Usages (Loiret). — *In* : **ACHARD-COROMPT (Nathalie)** éd., **KASPRZYK (Michel)** éd., **FORT (Bérangère)** collab. — *L’Antiquité tardive dans l’Est de la Gaule, II. Sépultures, nécropoles et pratiques funéraires en Gaule de l’Est. Actualité de la recherche* : actes du colloque, Châlons-en-Champagne, sept. 2010. Dijon : Société archéologique de l’Est, 2016, p. 191-199. (Supplément à la *Revue archéologique de l’Est* ; 41).

FRITZ (Rebecca), **TCHÉRÉMISSINOFF (Yaramila)**, **DONAT (Richard)**, **PELLÉ (Richard)**, **ROBIN (Frédérique)**, **MOURRE (Vincent)**. — Découverte de trois sépultures datées du Néolithique final 2B (Épi-Ferrières) sur le site de la Condamine VII à Vauvert (Gard) : apports sur les pratiques funéraires d’une période encore mal documentée. *In* : CAULIEZ (Jessie) dir., SÉNÉPART (Ingrid) dir., JALLOT (Luc) dir., DE LABRIFFE (Pierre-Arnaud) dir., GILABERT (Christophe) dir., GUTHERZ (Xavier) dir., **HASLER (Anne)** collab., ARD (Vincent) collab. — *De la tombe au territoire & actualité de la recherche* : actes des 11^e Rencontres méridionales de Préhistoire récente, Montpellier, 25-27 sept. 2014. Toulouse : Archives d’écologie préhistorique, 2016, p. 477-490.

FROELIGER (Nathalie), **MONDY (Magali)**, THOREL (Morgane). — Les décors peints et stuqués des salles de réception 1 et 8-9 de la *domus* de La Fontainotte à Grand (Vosges). *In* : **BOISLÈVE (Julien)** éd., DARDENAY (Alexandra) éd., MONIER (Florence) éd. — *Peintures murales et stucs d'époque romaine, une archéologie du décor* : actes du 27^e colloque de l'Association française pour la peinture murale antique, Toulouse, 21-22 nov. 2014. Pessac : Ausonius Éditions, 2016, p. 165-186. (Pictor ; 5).

FROMONT (Nicolas), ARD (Vincent), DONNART (Klet), **FORRÉ (Philippe)**, MARCOUX (Nancy), **CHARRAUD (François)**, **PONT-TRICOIRE (Corinne)**, **TEXIER (Myriam)**. — Un habitat groupé ceinturé du Néolithique final à Avrillé « rue des Menhirs » (Vendée). *In* : CAULIEZ (Jessie) dir., SÉNÉPART (Ingrid) dir., JALLOT (Luc) dir., DE LABRIFFE (Pierre-Arnaud) dir., GILABERT (Christophe) dir., GUTHERZ (Xavier) dir., **HASLER (Anne)** collab., ARD (Vincent) collab. — *De la tombe au territoire & actualité de la recherche* : actes des 11^e Rencontres méridionales de Préhistoire récente, Montpellier, 25-27 sept. 2014. Toulouse : Archives d'écologie préhistorique, 2016, p. 233-246.

FLUCHER (Guy). — Modes et lieux d'inhumation, du champ de bataille aux nécropoles nationales. *In* : HOMER (Isabelle) dir., PÉNICAUT (Emmanuel) dir. — *Le soldat et la mort dans la Grande Guerre* : actes du colloque organisé par les Archives départementales de la Marine, Reims, 2014. Rennes : Presses universitaires de Rennes, 2016, p. 113-128. (Histoire).

GAZENBEEK (Michiel), **LEFEBVRE (Arnaud)**, **MICHEL (Karine)**. — La place du mobilier dans les pratiques funéraires de l'Antiquité tardive en Lorraine. *In* : **ACHARD-COROMPT (Nathalie)** éd., **KASPRZYK (Michel)** éd., **FORT (Bérangère)** collab. — *L'Antiquité tardive dans l'Est de la Gaule, II. Sépultures, nécropoles et pratiques funéraires en Gaule de l'Est. Actualité de la recherche* : actes du colloque, Châlons-en-Champagne, sept. 2010. Dijon : Société archéologique de l'Est, 2016, p. 103-120. (Supplément à la *Revue archéologique de l'Est* ; 41).

GERBER (Frédéric). — Les Dieux sont au coin de la rue. *In* : BEDON (Robert) éd., MAVÉRAUD-TARDIVEAU (Hélène) éd. — *Présence des divinités et des cultes Dans les villes et les agglomérations secondaires de la Gaule romaine et des régions voisines : du I^{er} siècle avant notre ère au IV^e siècle de notre ère* : actes du colloque de Limoges, 16-17 oct. 2014. Limoges : Presses Universitaires de Limoges, 2016, p. 271-288. (*Caesarodunum* ; XLVII - XLVIII).

GERBER (Frédéric), HIERNARD (Jean) collab. — Le cadre monumental de *Limonium* : état de la question à l'aube du XXI^e s. *In* : BOUET (Alain) dir. — *Monumental ! La monumentalisation des villes de l'Aquitaine et de l'Hispanie septentrionale durant le Haut-Empire* : actes du VI^e colloque Aquitania,

Villeneuve-sur-Lot, 10-12 sept. 2015. Bordeaux : Ausonius ; Fédération Aquitania, 2016, 2 vol., p. 453-477. (Supplément à *Aquitania* ; 37).

GHEQUIÈRE (Emmanuel), **CHARRAUD (François)**, **HACHEM (Lamys)**, **MANCEAU (Lorraine)**, **MARCIGNY (Cyril)**, **SEIGNAC (Hélène)**. — Le bâtiment 6 NMII de Saint-André-sur-Orne « La Delle du Poirier » (Calvados). *In* : BILLARD (Cyrille) éd., DENAIRE (Anthony) éd., RENARD (Caroline) éd. — *Internéo 11* : journée d'information, 26 nov. 2016, Saint-Germain-en-Laye. Paris : Association pour les études interrégionales sur le Néolithique ; Société Préhistorique Française, 2016, p. 71-89.

GLEIZE (Yves), VIVAS (Mathieu), DORSO (Simon), CASTEX (Dominique). — Le cimetière croisé d'Atlit (XIII^e s.) : données préliminaires et apports des premières missions. *In* : 1841^{èmes} *Journées de la Société d'Anthropologie de Paris* : Musée des Confluences, Lyon, janv. 2016. Paris : Société d'anthropologie de Paris, 2016. (Supplément aux *Bulletins et mémoires de la Société d'anthropologie de Paris* 28 ; 1).

GOURLIN (Bertrand), CAULIEZ (Jessie), BLAISE (Émilie) collab., ERRERA (Michel) collab., ESCOURBIAC (Élodie) collab., LACHENAL (Thibault) collab., MAYCA (Justine) collab., MONTOLIN (Raphaël) collab., PIATSCHKE (Clara) collab., PÉTREQUIN (Pierre) collab., SALEL (Tiphaine) collab., **SENDRA (Benoît)** collab., TORCHY (Loïc) collab., VIEL (Laurine) collab. — Bel-Air, Sénas (Bouches-du-Rhône). Un site d'habitat de plein-air de la fin du Néolithique sur le piémont oriental du Massif des Alpilles. Premiers résultats. *In* : CAULIEZ (Jessie) dir., SÉNÉPART (Ingrid) dir., JALLOT (Luc) dir., DE LABRIFFE (Pierre-Arnaud) dir., GILABERT (Christophe) dir., GUTHERZ (Xavier) dir., **HASLER (Anne)** collab., ARD (Vincent) collab. — *De la tombe au territoire & actualité de la recherche* : actes des 11^e Rencontres méridionales de Préhistoire récente, Montpellier, 25-27 sept. 2014. Toulouse : Archives d'écologie préhistorique, 2016, p. 285-318.

GUILLON (Mark), PORTAT (Émilie). — La mort du tout-petit au Moyen Âge et à l'époque moderne : traitement du corps et gestes mortuaires. Anatomie et archéologie funéraire. *In* : PORTAT (Émilie) dir., **DETANTE (Magali)** dir., **BUQUET-MARCON (Cécile)** dir., **GUILLON (Mark)** dir. — *Rencontre autour de la mort des tout-petits. Mortalité fœtale et infantile* : actes de la II^e rencontre du Gaaf, Saint-Germain-en-Laye, 3-4 déc. 2009. Saint-Germain-en-Laye : Groupe d'anthropologie et d'archéologie funéraire, 2016, p. 307-331. (Publication du Gaaf ; 5).

HASLER (Anne), BERTOMEU (Éric), **CHAPPUIS (Cécile)**, **CHEVILLOT (Pascale)**, **COLLINET (Jean)**, **DE LUCA (Brigitte)**, **GASNIER (Marion)**, **MARTIN (Sophie)**, **PASQUINI (Régis)**, **SARGIANO (Jean-Philippe)**, **TARAS-THOMAS (Maryanick)**.

— Les occupations néolithiques de Château l'Arc à Fuveau (Bouches-du-Rhône). *In* : CAULIEZ (Jessie) dir., SÉNÉPART (Ingrid) dir., JALLOT (Luc) dir., DE LABRIFFE (Pierre-Arnaud) dir., GILABERT (Christophe) dir., GUTHERZ (Xavier) dir., **HASLER (Anne)** collab., ARD (Vincent) collab. — *De la tombe au territoire & actualité de la recherche* : actes des 11^e Rencontres méridionales de Préhistoire récente, Montpellier, 25-27 sept. 2014. Toulouse : Archives d'écologie préhistorique, 2016, p. 271-284.

HASLER (Anne), **CHEVILLOT (Pascale)**, **RODET-BELARBI (Isabelle)**, **SARGIANO (Jean-Philippe)**, **CHAPON (Philippe)**, **LELIÈVRE (Véronique)** collab., **NIN (Noëlle)** collab. — Le Néolithique final de Payennet à Gardanne (Bouches-du-Rhône). *In* : CAULIEZ (Jessie) dir., SÉNÉPART (Ingrid) dir., JALLOT (Luc) dir., DE LABRIFFE (Pierre-Arnaud) dir., GILABERT (Christophe) dir., GUTHERZ (Xavier) dir., **HASLER (Anne)** collab., ARD (Vincent) collab. — *De la tombe au territoire & actualité de la recherche* : actes des 11^e Rencontres méridionales de Préhistoire récente, Montpellier, 25-27 sept. 2014. Toulouse : Archives d'écologie préhistorique, 2016, p. 551-565.

HOSDEZ (Christophe), **MOREL (Alexia)**. — Une occupation de l'Antiquité tardive en bord de voie à Goussancourt (Aisne). *In* : **ACHARD-COROMPT (Nathalie)** éd., **KASPRZYK (Michel)** éd., **FORT (Bérangère)** collab. — *L'Antiquité tardive dans l'Est de la Gaule, II. Sépultures, nécropoles et pratiques funéraires en Gaule de l'Est. Actualité de la recherche* : actes du colloque, Châlons-en-Champagne, sept. 2010. Dijon : Société archéologique de l'Est, 2016, p. 343-353. (Supplément à la *Revue archéologique de l'Est* ; 41).

ISSENMANN (Régis), **NICOLAS (Théophane)**. — Introduction. *In* : ISSENMANN (Régis) dir., **NICOLAS (Théophane)** dir. — *L'usage de la terre à bâtir en France non méditerranéenne durant la Protohistoire : du petit mobilier à l'architecture* : actes de la journée d'étude de l'APRAB, Musée d'Archéologie Nationale, 1^{er} mars 2013. Dijon : Association pour la promotion des recherches sur l'âge du Bronze, 2016, p. 3-14. (Supplément au *Bulletin de l'APRAB* ; 2).

JEANDEMANGE (Sébastien), CHARLIER (Fabrice), **WIETHOLD (Julian)**, **LAFFITE (Jean-Denis)**. — La tuilerie antique de Hombourg-Budange (Moselle). *In* : **ACHARD-COROMPT (Nathalie)** éd., **KASPRZYK (Michel)** éd., **FORT (Bérangère)** collab. — *L'Antiquité tardive dans l'Est de la Gaule, II. Sépultures, nécropoles et pratiques funéraires en Gaule de l'Est. Actualité de la recherche* : actes du colloque, Châlons-en-Champagne, sept. 2010. Dijon : Société archéologique de l'Est, 2016, p. 411-427. (Supplément à la *Revue archéologique de l'Est* ; 41).

JOAN (Lydie). — Bilan sur les nécropoles du Bas-Empire en Franche-Comté. *In* : **ACHARD-COROMPT (Nathalie)** éd., **KASPRZYK (Michel)**

éd., **FORT (Bérangère)** collab. — *L'Antiquité tardive dans l'Est de la Gaule, II. Sépultures, nécropoles et pratiques funéraires en Gaule de l'Est. Actualité de la recherche* : actes du colloque, Châlons-en-Champagne, sept. 2010. Dijon : Société archéologique de l'Est, 2016, p. 225-237. (Supplément à la *Revue archéologique de l'Est* ; 41).

JOLY (Stéphane), CRIBELLIER (Christian), **FOURRÉ (Alix)**, **ROBERT (Gaëlle)**. — L'occupation tardive de l'agglomération de Bonnée (Loiret) : l'habitat IIIe-IVe siècles de la Rue des Sentes. *In* : **ACHARD-COROMPT (Nathalie)** éd., **KASPRZYK (Michel)** éd., **FORT (Bérangère)** collab. — *L'Antiquité tardive dans l'Est de la Gaule, II. Sépultures, nécropoles et pratiques funéraires en Gaule de l'Est. Actualité de la recherche* : actes du colloque, Châlons-en-Champagne, sept. 2010. Dijon : Société archéologique de l'Est, 2016, p. 491-500. (Supplément à la *Revue archéologique de l'Est* ; 41).

KASPRZYK (Michel). — Un portrait féminin en marbre découvert à Sercy (Saône-et-Loire). *In* : GAGGADIS-ROBIN (Vassiliki) éd., PICARD (Pascale) éd. — *La sculpture romaine en Occident : Nouveaux Regards* : actes des rencontres autour de la sculpture romaine, Arles, 18-20 oct. 2012. Paris : Errance ; Aix-en-Provence : Centre Camille Jullian, 2016, 421 p. 153-156. (Bibliothèque d'archéologie méditerranéenne et africaine ; 20).

KASPRZYK (Michel), LABAUNE (Yannick) collab., **DEVEVEY (Frédéric)** collab. — Sépultures, monuments funéraires et nécropoles de l'Antiquité tardive dans la partie centrale de la province de *Lugdunensis prima* (Lyonnaise Première, cités des Éduens et de Chalon, fin du III^e - milieu du V^e siècle). *In* : **ACHARD-COROMPT (Nathalie)** éd., **KASPRZYK (Michel)** éd., **FORT (Bérangère)** collab. — *L'Antiquité tardive dans l'Est de la Gaule, II. Sépultures, nécropoles et pratiques funéraires en Gaule de l'Est. Actualité de la recherche* : actes du colloque, Châlons-en-Champagne, sept. 2010. Dijon : Société archéologique de l'Est, 2016, p. 121-154. (Supplément à la *Revue archéologique de l'Est* ; 41).

LATRON COLECCIA (Annamaria). — Le traitement funéraire des enfants en bas âge sur le site de Sermersheim « Hintere Buen » (Alsace, Bas-Rhin). *In* : PORTAT (Émilie) dir., **DETANTE (Magali)** dir., **BUQUET-MARCON (Cécile)** dir., **GUILLON (Mark)** dir. — *Rencontre autour de la mort des tout-petits. Mortalité fœtale et infantile* : actes de la II^e rencontre du Gaaf, Saint-Germain-en-Laye, 3-4 déc. 2009. Saint-Germain-en-Laye : Groupe d'anthropologie et d'archéologie funéraire, 2016, p. 205-220. (Publication du Gaaf ; 5).

LEROY (Fabrice), PONS (Jacques) contrib. — L'inhumation d'enfants mort-nés, de nourrissons et de jeunes enfants aux abords de la chapelle de la Madeleine, à Mont-de-Marsan (Landes). *In* : PORTAT (Émilie) dir., **DETANTE (Magali)** dir., **BUQUET-MARCON (Cécile)** dir., **GUILLON (Mark)** dir.

— *Rencontre autour de la mort des tout-petits. Mortalité fœtale et infantile* : actes de la II^e rencontre du Gaaf, Saint-Germain-en-Laye, 3-4 déc. 2009. Saint-Germain-en-Laye : Groupe d'anthropologie et d'archéologie funéraire, 2016, p. 237-250. (Publication du Gaaf ; 5).

LINGER-RIQUIER (Sandrine), GARNIER (Nicolas), JAEGGI (Sandra), DODINET (Elisabeth), **CHIMIER (Jean-Philippe)** collab., **FOURRÉ (Alix)** collab. — Toubib or not toubib ? À propos des analyses organiques de quelques vases en contexte funéraire en Touraine et en Berry (I^{er} s. av. J.-C. - IV^e s. apr. J.-C.). *In* : RIVET (Lucien) éd., SAUNIER (Sylvie) éd. — *La céramique en contexte funéraire : approches multiples ?* *Actualités des recherches céramiques* : actes du congrès de la Société française d'étude le céramique antique en Gaule, Autun, 5-8 mai 2016. Marseille : SFECAG, 2016, p. 315-328.

MAGUER (Patrick), LINLAUD (Mathieu) collab. — Le bâtiment E1 de Saint-Georges-lès-Baillargeaux : un exemple typique d'architecture domestique laténienne en terre et bois de La Tène D1b/D2a. . *In* : ISSENMANN (Régis) dir., **NICOLAS (Théophane)** dir. — *L'usage de la terre à bâtir en France non méditerranéenne durant la Protohistoire : du petit mobilier à l'architecture* : actes de la journée d'étude de l'APRAB, Musée d'Archéologie Nationale, 1^{er} mars 2013. Dijon : Association pour la promotion des recherches sur l'âge du Bronze, 2016, p. 41-52. (Supplément au *Bulletin de l'APRAB* ; 2).

MANIQUET (Christophe). — Tintignac (Naves, dépt de la Corrèze) : un imposant lieu de culte en territoire lémovice, mais pour quelles divinités ? *In* : BEDON (Robert) éd., MAVÉRAUD-TARDIVEAU (Hélène) éd. — *Présence des divinités et des cultes Dans les villes et les agglomérations secondaires de la Gaule romaine et des régions voisines : du I^{er} siècle avant notre ère au IV^e siècle de notre ère* : actes du colloque de Limoges, 16-17 oct. 2014. Limoges : Presses Universitaires de Limoges, 2016, p. 131-172. (*Caesarodunum* ; XLVII - XLVIII).

MARGARIT (Xavier), BAILLY (Maxence), BASHORE ACERO (Charles), BONNARDIN (Sandrine), BROCHIER (Jacques-Elie), CARAGLIO (Agnès), CAULIEZ (Jessie), D'ANNA (André), DEFRAZIE (Claudia), GOUDE (Gwenaëlle), GUTHERZ (Xavier), GUTIÉRREZ SÆZ (Carmen), JALLOT (Luc), LACHENAL (Thibault), LEMERCIER (Olivier), MAYCA (Justine), **NEGRONI (Sabine)**, OLLIVIER (Vincent), ORGEVAL (Maxime), PAILLET (Jean-Louis), PORQUEDDU (Marie-Élise), PROVENZANO (Noëlle), RENAULT (Stéphane), ROUSSEAU (Lolita), SALETTA (Morgan), SCHMITT (Aurore), VAN WILLIGEN (Samuel), VIEL (Laurine). — Les hypogées d'Arles-Fontvieille et leur environnement : nouvelles perceptions, nouvelles perspectives. *In* : CAULIEZ (Jessie) dir., SÉNÉPART (Ingrid) dir., JALLOT (Luc) dir., DE LABRIFFE (Pierre-Arnaud) dir.,

GILABERT (Christophe) dir., GUTHERZ (Xavier) dir., **HASLER (Anne)** collab., ARD (Vincent) collab. — *De la tombe au territoire & actualité de la recherche* : actes des 11^e Rencontres méridionales de Préhistoire récente, Montpellier, 25-27 sept. 2014. Toulouse : Archives d'écologie préhistorique, 2016, p. 87-98.

MARTICORENA (Pablo), CAULE (Benjamin), DÉMANGEOT (Coralie), VAQUER (Jean), **MAREMBERT (Fabrice)**. — Duruthy, une sépulture oubliée. D'un site original à l'organisation territoriale des Pyrénées nord-occidentales au Néolithique final. *In* : CAULIEZ (Jessie) dir., SÉNÉPART (Ingrid) dir., JALLOT (Luc) dir., DE LABRIFFE (Pierre-Arnaud) dir., GILABERT (Christophe) dir., GUTHERZ (Xavier) dir., **HASLER (Anne)** collab., ARD (Vincent) collab. — *De la tombe au territoire & actualité de la recherche* : actes des 11^e Rencontres méridionales de Préhistoire récente, Montpellier, 25-27 sept. 2014. Toulouse : Archives d'écologie préhistorique, 2016, p. 537-550.

MARTIN (Lucas), **HASLER (Anne)**, **RICHIER (Anne)**, **SARGIANO (Jean-Philippe)**. — Une inhumation en silo du Néolithique final à Cadarache (Saint-Paul-les-Durance, Bouches-du-Rhône) : sépulture ou dépôt ? *In* : CAULIEZ (Jessie) dir., SÉNÉPART (Ingrid) dir., JALLOT (Luc) dir., DE LABRIFFE (Pierre-Arnaud) dir., GILABERT (Christophe) dir., GUTHERZ (Xavier) dir., **HASLER (Anne)** collab., ARD (Vincent) collab. — *De la tombe au territoire & actualité de la recherche* : actes des 11^e Rencontres méridionales de Préhistoire récente, Montpellier, 25-27 sept. 2014. Toulouse : Archives d'écologie préhistorique, 2016, p. 491-499.

MARTY (Pierre), **AMIEL (Catherine)**. — Brûle-parfum ou coupe votive ? Pratiques et miniaturisation d'une céramique funéraire dans le Toulousain. *In* : RIVET (Lucien) éd., SAUNIER (Sylvie) éd. — *La céramique en contexte funéraire : approches multiples ?* *Actualités des recherches céramiques* : actes du congrès de la Société française d'étude le céramique antique en Gaule, Autun, 5-8 mai 2016. Marseille : SFECAG, 2016, p. 235-244.

MARTY (Pierre), **BENQUET (Laurence)**, **AMIEL (Catherine)** collab. — La céramique en contexte funéraire dans le Toulousain, entre ville et campagne, durant l'Antiquité. De l'objet aux rites. *In* : RIVET (Lucien) éd., SAUNIER (Sylvie) éd. — *La céramique en contexte funéraire : approches multiples ?* *Actualités des recherches céramiques* : actes du congrès de la Société française d'étude le céramique antique en Gaule, Autun, 5-8 mai 2016. Marseille : SFECAG, 2016, p. 97-132.

MARTY (Pierre), CAPELLI (Claudio). — Quels sont ces petits vases qui gisent dans nos tombes ? Le « balsamaire » August 73, un vase spécifiquement funéraire ? Un état de la question dans l'Empire. *In* : RIVET (Lucien) éd., SAUNIER (Sylvie) éd. — *La céramique en contexte funéraire : approches multiples ?* *Actualités des recherches céramiques* : actes

du congrès de la Société française d'étude le céramique antique en Gaule, Autun, 5-8 mai 2016. Marseille : SFEACAG, 2016, p. 203-226.

MERLEAU (Marie-Luce), POISSONNIER (Bertrand), MARCHAND (Grégor), **FARAGO-SZEKERES (Bernard), ROUQUET (Jérôme), GEORGES (Patrice), BAUDRY-DAUTRY (Anna), WATTEZ (Julia), POIRIER (Philippe)**. — Entre sud et nord, du nouveau à l'ouest : l'éperon de Buxerolles « la Grande Sablière » (Vienne), une occupation néolithique de longue durée. Résultats préliminaires de la fouille préventive menée en 2013. *In* : CAULIEZ (Jessie) dir., SÉNÉPART (Ingrid) dir., JALLOT (Luc) dir., DE LABRIFFE (Pierre-Arnaud) dir., GILBERT (Christophe) dir., GUTHERZ (Xavier) dir., **HASLER (Anne)** collab., ARD (Vincent) collab. — *De la tombe au territoire & actualité de la recherche* : actes des 11^e Rencontres méridionales de Préhistoire récente, Montpellier, 25-27 sept. 2014. Toulouse : Archives d'écologie préhistorique, 2016, p. 187-198.

MICHEL (Juliette), GOURLIN (Bertrand), BLAISE (Émilie) collab., CAULIEZ (Jessie) collab., CHARVET (Audrey) collab., ESCOURBIAC (Élodie) collab., MAYCA (Justine) collab., MONTOLIN (Raphaël) collab., PIATSCHECK (Clara), collab., **SENDRA (Benoît)** collab. — Des dépôts mortuaires néolithiques atypiques sur le site de plein air de Bel-Air, à Sénas (Bouches-du-Rhône). *In* : CAULIEZ (Jessie) dir., SÉNÉPART (Ingrid) dir., JALLOT (Luc) dir., DE LABRIFFE (Pierre-Arnaud) dir., GILBERT (Christophe) dir., GUTHERZ (Xavier) dir., **HASLER (Anne)** collab., ARD (Vincent) collab. — *De la tombe au territoire & actualité de la recherche* : actes des 11^e Rencontres méridionales de Préhistoire récente, Montpellier, 25-27 sept. 2014. Toulouse : Archives d'écologie préhistorique, 2016, p. 501-510.

MINNI (Delphine), SCHNEIDER (Nathalie), TRAUTMANN (Martine). — Étude des terres à bâtir de la LGV EE, regard croisé sur des sédiments archéologiques. *In* : ISSENMANN (Régis) dir., **NICOLAS (Théophile)** dir. — *L'usage de la terre à bâtir en France non méditerranéenne durant la Protohistoire : du petit mobilier à l'architecture* : actes de la journée d'étude de l'APRAB, Musée d'Archéologie Nationale, 1^{er} mars 2013. Dijon : Association pour la promotion des recherches sur l'âge du Bronze, 2016, p. 88-97. (Supplément au *Bulletin de l'APRAB* ; 2).

MONDY (Magali), FROELIGER (Nathalie). — Mey, 6 rue des Jardins (Moselle) : une libre interprétation de modèles courants. *In* : **BOISLÈVE (Julien)** éd., DARDENAY (Alexandra) éd., MONIER (Florence) éd. — *Peintures murales et stucs d'époque romaine, une archéologie du décor* : actes du 27^e colloque de l'Association française pour la peinture murale antique, Toulouse, 21-22 nov. 2014. Pessac : Ausonius Éditions, 2016, p. 157-164. (Pictor ; 5).

MORTREAU (Maxime). — Les dépôts funéraires de la nécropole gallo-romaine de la Gare Saint-Laud à Angers, Maine-et-Loire (deuxième moitié du II^e-début du V^e siècle apr. J.-C.). *In* : RIVET (Lucien) éd., SAUNIER (Sylvie) éd. — *La céramique en contexte funéraire : approches multiples ? Actualités des recherches céramiques* : actes du congrès de la Société française d'étude le céramique antique en Gaule, Autun, 5-8 mai 2016. Marseille : SFEACAG, 2016, p. 373-380.

MOUTON-VENAULT (Sylvie). — Assemblage cultuel ou funéraire : une réalité pour le céramologue ? *In* : RIVET (Lucien) éd., SAUNIER (Sylvie) éd. — *La céramique en contexte funéraire : approches multiples ? Actualités des recherches céramiques* : actes du congrès de la Société française d'étude le céramique antique en Gaule, Autun, 5-8 mai 2016. Marseille : SFEACAG, 2016, p. 53-58.

NOËL (Jean-Yves), BORDERIE (Quentin), **IRRIBARRIA (Roland)**, CHAMAUX (Gabriel) collab. — L'habitat ceinturé de hauteur de Nogent-Le Roi « La Butte du Bois de Chandres » (Eure-et-Loir) : présentation générale et premiers éléments chronoculturels. *In* : BILLARD (Cyrille) éd., DENAIRE (Anthony) éd., RENARD (Caroline) éd. — *Internéo 11* : journée d'information, 26 nov. 2016, Saint-Germain-en-Laye. Paris : Association pour les études interrégionales sur le Néolithique ; Société Préhistorique Française, 2016, p. 21-34.

OLMER (Fabienne), **KASPRZYK (Michel)**. — Les amphores dans les pratiques funéraires de la nécropole de Troyes, impasse des Carmélites (Aube), à la fin du I^{er} siècle avant J.-C. *In* : RIVET (Lucien) éd., SAUNIER (Sylvie) éd. — *La céramique en contexte funéraire : approches multiples ? Actualités des recherches céramiques* : actes du congrès de la Société française d'étude le céramique antique en Gaule, Autun, 5-8 mai 2016. Marseille : SFEACAG, 2016, p. 329-336.

PANLOUPS (Elisabeth), MEURISSE-FORT (Murielle), BONNAIRE (Emmanuelle) collab., **FECHNER (Kai)** collab., LECHER (Élodie) collab., **MONCHABLON (Cécile)** collab., PAULMIER (Thibaud) collab., SALAVERT (Aurélié) collab. — Évolution d'un habitat à travers l'étude de trois bâtiments de la fin du Néolithique : premiers résultats de la fouille de Rebreuve-Ranchicourt (Pas-de-Calais). *In* : BILLARD (Cyrille) éd., DENAIRE (Anthony) éd., RENARD (Caroline) éd. — *Internéo 11* : journée d'information, 26 nov. 2016, Saint-Germain-en-Laye. Paris : Association pour les études interrégionales sur le Néolithique ; Société Préhistorique Française, 2016, p. 169-176.

PARESYS (Cécile), DELOR-AHÛ (Anne). — Sujets morts avant un an : étude de cas et pratiques funéraires à l'époque antique, en Champagne. *In* : PORTAT (Émilie) dir., **DETANTE (Magali)** dir., **BUQUET-MARCON (Cécile)** dir., **GUILLON (Mark)** dir. — *Rencontre autour de la mort des tout-petits. Mortalité foetale et infantile* : actes de la II^e rencontre du Gaaf, Saint-Germain-en-

Laye, 3-4 déc. 2009. Saint-Germain-en-Laye : Groupe d'anthropologie et d'archéologie funéraire, 2016, p. 147-160. (Publication du Gaaf ; 5).

PARESYS (Cécile), LE GOFF (Isabelle), DELOR-AHÛ (Anne) collab., **LOUIS (Aurore)** collab., **FORT (Bérangère)** collab. — Espaces funéraires et mobiliers en Champagne-Ardenne durant l'Antiquité tardive. *In* : **ACHARD-COROMPT (Nathalie)** éd., **KASPRZYK (Michel)** éd., **FORT (Bérangère)** collab. — *L'Antiquité tardive dans l'Est de la Gaule, II. Sépultures, nécropoles et pratiques funéraires en Gaule de l'Est. Actualité de la recherche* : actes du colloque, Châlons-en-Champagne, sept. 2010. Dijon : Société archéologique de l'Est, 2016, p. 11-34. (Supplément à la *Revue archéologique de l'Est* ; 41).

PECHE-QUILICHINI (Kewin). — A Sora, une fortification protohistorique littorale de l'ouest de la Corse. Analyse préliminaire. *In* : *La Cinarca. Six millénaires en centre-ouest corse* : actes du colloque du Laboratoire Régional d'Archéologie, Ajaccio, 15-17 nov. 2013. Ajaccio : Alain Piazzola, 2016, p. 25-33. (Patrimoine d'une île = Patrimoni isulanu ; 5).

PECHE-QUILICHINI (Kewin). — Ceci n'est pas (qu') une assiette. Ambiguïtés et ambivalences fonctionnelles des formes basses de la vaisselle de la fin de l'âge du Bronze de Corse méridionale. *In* : CAULIEZ (Jessie) dir., SÉNÉPART (Ingrid) dir., JALLOT (Luc) dir., DE LABRIFFE (Pierre-Arnaud) dir., GILBERT (Christophe) dir., GUTHERZ (Xavier) dir., **HASLER (Anne)** collab., ARD (Vincent) collab. — *De la tombe au territoire & actualité de la recherche* : actes des 11^e Rencontres méridionales de Préhistoire récente, Montpellier, 25-27 sept. 2014. Toulouse : Archives d'écologie préhistorique, 2016, p. 587-596.

PECHE-QUILICHINI (Kewin), VIDAL (Laurent). — Le Bronze ancien 2 dans l'est de la Corse : apport de l'analyse préliminaire du site de Pinya (Ghisonaccia, Haute-Corse). *In* : CAULIEZ (Jessie) dir., SÉNÉPART (Ingrid) dir., JALLOT (Luc) dir., DE LABRIFFE (Pierre-Arnaud) dir., GILBERT (Christophe) dir., GUTHERZ (Xavier) dir., **HASLER (Anne)** collab., ARD (Vincent) collab. — *De la tombe au territoire & actualité de la recherche* : actes des 11^e Rencontres méridionales de Préhistoire récente, Montpellier, 25-27 sept. 2014. Toulouse : Archives d'écologie préhistorique, 2016, p. 597-602.

PELLÉ (Richard). — Un groupe de sculptures monumentales impériales réemployées dans du bâti du XVIII^e s. à Nîmes. *In* : GAGGADIS-ROBIN (Vassiliki) éd., PICARD (Pascale) éd. — *La sculpture romaine en Occident : Nouveaux Regards* : actes des rencontres autour de la sculpture romaine, Arles, 18-20 oct. 2012. Paris : Errance ; Aix-en-Provence : Centre Camille Jullian, 2016, 421 p. 261-273. (Bibliothèque d'archéologie méditerranéenne et africaine ; 20).

PORTAT (Émilie), **DETANTE (Magali), BUQUET-MARCON (Cécile), GUILLON (Mark)**. — Introduction. *In* : PORTAT (Émilie) dir., **DETANTE (Magali)** dir., **BUQUET-MARCON (Cécile)** dir., **GUILLON (Mark)** dir. — *Rencontre autour de la mort des tout-petits. Mortalité foetale et infantile* : actes de la II^e rencontre du Gaaf, Saint-Germain-en-Laye, 3-4 déc. 2009. Saint-Germain-en-Laye : Groupe d'anthropologie et d'archéologie funéraire, 2016, p. 11-12. (Publication du Gaaf ; 5).

PORTAT (Émilie), **GUILLON (Mark)**. — Les outils démographiques et le recrutement d'une population foeto-infantile. Approche théorique à partir de l'exemple du cimetière Saint-Ayoul de Provins (Seine-et-Marne). *In* : PORTAT (Émilie) dir., **DETANTE (Magali)** dir., **BUQUET-MARCON (Cécile)** dir., **GUILLON (Mark)** dir. — *Rencontre autour de la mort des tout-petits. Mortalité foetale et infantile* : actes de la II^e rencontre du Gaaf, Saint-Germain-en-Laye, 3-4 déc. 2009. Saint-Germain-en-Laye : Groupe d'anthropologie et d'archéologie funéraire, 2016, p. 271-288. (Publication du Gaaf ; 5).

RANCHÉ (Christophe). — Les enclos circulaires fossoyés Bronze ancien de Villelongue (Castelnaudary, Aude) : un exemple unique en Languedoc ? *In* : CAULIEZ (Jessie) dir., SÉNÉPART (Ingrid) dir., JALLOT (Luc) dir., DE LABRIFFE (Pierre-Arnaud) dir., GILBERT (Christophe) dir., GUTHERZ (Xavier) dir., **HASLER (Anne)** collab., ARD (Vincent) collab. — *De la tombe au territoire & actualité de la recherche* : actes des 11^e Rencontres méridionales de Préhistoire récente, Montpellier, 25-27 sept. 2014. Toulouse : Archives d'écologie préhistorique, 2016, p. 433-442.

RAYNAUD (Karine). — Nouveaux indices néolithiques entre moyenne et haute Durance (Hautes-Alpes). *In* : CAULIEZ (Jessie) dir., SÉNÉPART (Ingrid) dir., JALLOT (Luc) dir., DE LABRIFFE (Pierre-Arnaud) dir., GILBERT (Christophe) dir., GUTHERZ (Xavier) dir., **HASLER (Anne)** collab., ARD (Vincent) collab. — *De la tombe au territoire & actualité de la recherche* : actes des 11^e Rencontres méridionales de Préhistoire récente, Montpellier, 25-27 sept. 2014. Toulouse : Archives d'écologie préhistorique, 2016, p. 387-396.

RAYNAUD (Karine), PARESYS (Cécile). — Deux sépultures du Néolithique ancien rubané de la plaine de Troyes (Aube). *In* : BILLARD (Cyrille) éd., DENAIRE (Anthony) éd., RENARD (Caroline) éd. — *Internéo 11* : journée d'information, 26 nov. 2016, Saint-Germain-en-Laye. Paris : Association pour les études interrégionales sur le Néolithique ; Société Préhistorique Française, 2016, p. 189-X.

REMICOURT (Maxime), CESARI (Joseph), **TRAMONI (Pascal)**. — L'industrie lithique taillée de la couche B du gisement d'I Calanchi à Sollacaro (Corse-du-Sud) : un reflet des traditions et des mutations du terrinien dans le Sud de la Corse. *In* : CAULIEZ (Jessie)

dir., SÉNÉPART (Ingrid) dir., JALLOT (Luc) dir., DE LABRIFFE (Pierre-Arnaud) dir., GILBERT (Christophe) dir., GUTHERZ (Xavier) dir., **HASLER (Anne)** collab., ARD (Vincent) collab. — *De la tombe au territoire & actualité de la recherche* : actes des 11^e Rencontres méridionales de Préhistoire récente, Montpellier, 25-27 sept. 2014. Toulouse : Archives d'écologie préhistorique, 2016, p. 329-344.

RICHE (Caroline), BAUDRY (Anne-Charlotte), CAMMAS (Cécilia). — L'architecture en terre du site de Choisy-au-Bac (Oise). Exemple d'une approche croisée des données archéologiques et micromorphologiques. Données de terrain et perspectives d'étude. *In* : ISSENMANN (Régis) dir., **NICOLAS (Théophile)** dir. — *L'usage de la terre à bâtir en France non méditerranéenne durant la Protohistoire : du petit mobilier à l'architecture* : actes de la journée d'étude de l'APRAB, Musée d'Archéologie Nationale, 1^{er} mars 2013. Dijon : Association pour la promotion des recherches sur l'âge du Bronze, 2016, p. 15-25. (Supplément au *Bulletin de l'APRAB* ; 2).

RIGAL (Didier). — La monumentalisation de Cahors-Divona : nouveautés et acquis de la recherche récente. *In* : BOUET (Alain) dir. — *Monumental ! La monumentalisation des villes de l'Aquitaine et de l'Hispanie septentrionale durant le Haut-Empire* : actes du VI^e colloque Aquitania, Villeneuve-sur-Lot, 10-12 sept. 2015. Bordeaux : Ausonius ; Fédération Aquitania, 2016, 2 vol., p. 379-390. (Supplément à *Aquitania* ; 37).

ROUQUET (Jérôme), FABRE (Véronique), LARQUÉ (Sophie), LONGEPIERRE (Samuel). — Les données pondérales dans l'étude des ossuaires : problématiques et méthodologie. L'exemple du caveau 2215 de l'église des Carmes, place Albert 1^{er} à Montpellier. *In* : *1841^{èmes} Journées de la Société d'Anthropologie de Paris* : Musée des Confluences, Lyon, janv. 2016. Paris : Société d'anthropologie de Paris, 2016. (Supplément aux *Bulletins et mémoires de la Société d'anthropologie de Paris* 28 ; 1).

ROUZIC (Mikaël), GABAYET (Franck). — La nécropole ouest du *vicus* de Boutae, V^e-VII^e siècles (Annecy, Haute-Savoie, France) = The West necropolis of Boutae's vicus, 5th-7th centuries (Annecy, Haute-Savoie, France). *In* : *1841^{èmes} Journées de la Société d'Anthropologie de Paris* : Musée des Confluences, Lyon, janv. 2016. Paris : Société d'anthropologie de Paris, 2016, p. S27. (Supplément aux *Bulletins et mémoires de la Société d'anthropologie de Paris* 28 ; 1).

SACHAU-CARCEL (Géraldine), **FARAGO-SZEKERES (Bernard)**, COURTAUD (Patrice). — La place des 0-1 an au sein de la nécropole gallo-romaine de Saint-Rémi-Montlouis à Saintes (17), I^{er}-II^e s. ap. J.-C. *In* : PORTAT (Émilie) dir., **DETANTE (Magali)** dir., **BUQUET-MARCON (Cécile)** dir., **GUILLON (Mark)** dir. — *Rencontre autour de la mort des tout-petits. Mortalité foetale et infantile* : actes de la II^e rencontre du Gaaf,

Saint-Germain-en-Laye, 3-4 déc. 2009. Saint-Germain-en-Laye : Groupe d'anthropologie et d'archéologie funéraire, 2016, p. 105-111. (Publication du Gaaf ; 5).

SAINT-JEAN VITUS (Benjamin). — Laives (Saône-et-Loire) : sondages et relevés à l'église Saint-Martin-du-Haut. *In* : *Archéologie en Bourgogne* : actes de la journée régionale d'Archéologie, Dijon, 18 avr. 2015. Dijon : DRAC-SRA Bourgogne, 2016, p. 98-100.

SAINTOT (Sylvie), THOMSON (Ivy), BONNARDIN (Sandrine) collab., **CABANIS (Manon)** collab., **CAILLAT (Pierre)** collab., **COMBES (Pascal)** collab., **GARNIER (Nicolas)** collab. — La nécropole de La Roussille à Vertaizon (Puy-de-Dôme). Première présentation d'une occupation funéraire en contexte d'habitat au cours du Néolithique moyen I en Auvergne. *In* : CAULIEZ (Jessie) dir., SÉNÉPART (Ingrid) dir., JALLOT (Luc) dir., DE LABRIFFE (Pierre-Arnaud) dir., GILBERT (Christophe) dir., GUTHERZ (Xavier) dir., **HASLER (Anne)** collab., ARD (Vincent) collab. — *De la tombe au territoire & actualité de la recherche* : actes des 11^e Rencontres méridionales de Préhistoire récente, Montpellier, 25-27 sept. 2014. Toulouse : Archives d'écologie préhistorique, 2016, p. 407-422.

SCHEMBRI (Francesca). — Un établissement gallo-romain en bordure de la voie impériale de Lyon à Trèves à Lesménils « Notre-Dame / Chêne Brûlé » (Meurthe-et-Moselle). *In* : **ACHARD-COROMPT (Nathalie)** éd., **KASPRZYK (Michel)** éd., **FORT (Bérangère)** collab. — *L'Antiquité tardive dans l'Est de la Gaule, II. Sépultures, nécropoles et pratiques funéraires en Gaule de l'Est. Actualité de la recherche* : actes du colloque, Châlons-en-Champagne, sept. 2010. Dijon : Société archéologique de l'Est, 2016, p. 389-409. (Supplément à la *Revue archéologique de l'Est* ; 41).

SCUILLER (Christian), DELAUGEAS (Valérie). — Saint-Émilion (Gironde), la falaise aux immatures. *In* : PORTAT (Émilie) dir., **DETANTE (Magali)** dir., **BUQUET-MARCON (Cécile)** dir., **GUILLON (Mark)** dir. — *Rencontre autour de la mort des tout-petits. Mortalité foetale et infantile* : actes de la II^e rencontre du Gaaf, Saint-Germain-en-Laye, 3-4 déc. 2009. Saint-Germain-en-Laye : Groupe d'anthropologie et d'archéologie funéraire, 2016, p. 229-236. (Publication du Gaaf ; 5).

SENDRA (Benoît), LACHENAL (Thibault), MICHEL (Juliette), MOQUEL (Jonathan). — La cellule funéraire du Bronze ancien 3 de Mitra à Garons (Gard, France). *In* : CAULIEZ (Jessie) dir., SÉNÉPART (Ingrid) dir., JALLOT (Luc) dir., DE LABRIFFE (Pierre-Arnaud) dir., GILBERT (Christophe) dir., GUTHERZ (Xavier) dir., **HASLER (Anne)** collab., ARD (Vincent) collab. — *De la tombe au territoire & actualité de la recherche* : actes des 11^e Rencontres méridionales de Préhistoire récente, Montpellier, 25-27 sept. 2014. Toulouse : Archives d'écologie préhistorique, 2016, p. 363-386.

SILVINO (Tony), **BONNET (Christine)**. — Le remploi des amphores comme cerceuil durant l'Antiquité tardive : l'exemple de Lyon/*Lugdunum*. In : RIVET (Lucien) éd., SAUNIER (Sylvie) éd. — *La céramique en contexte funéraire : approches multiples ? Actualités des recherches céramiques* : actes du congrès de la Société française d'étude de la céramique antique en Gaule, Autun, 5-8 mai 2016. Marseille : SFECAG, 2016, p. 347-354.

SINDONINO (Stéphane), **CAVÉ (Magalie)**, **THIOL (Sandrine)**, **MATHELART (Pierre)** collab., BRUNET (Michaël) collab., ROLLET (Philippe) collab. — Les sépultures tardo-antiques de la fouille du tramway à Reims (Marne). In : **ACHARD-COROMPT (Nathalie)** éd., **KASPRZYK (Michel)** éd., **FORT (Béangère)** collab. — *L'Antiquité tardive dans l'Est de la Gaule, II. Sépultures, nécropoles et pratiques funéraires en Gaule de l'Est. Actualité de la recherche* : actes du colloque, Châlons-en-Champagne, sept. 2010. Dijon : Société archéologique de l'Est, 2016, p. 45-60. (Supplément à la *Revue archéologique de l'Est* ; 41).

SOHN (Maiténa), **DONAT (Richard)**, BLIN (Arnaud), BOS (Teddy) collab., BRESCH (Monique) collab., CAVANHIÉ (Nadia) collab., CATTIN (Florence) collab., ENCOGNÈRE (Bernard) collab., FURESTIER (Robin) collab., LABAUNE (Matthieu) collab., PATARD (Jean-Marc) collab., **POLLONI (Angélique)** collab., SERVELLE (Christian) collab. — Une sépulture collective de la fin du néolithique au cœur du district minier de Cabrières-Péret (Hérault) : la Grotte du rhinocéros 4. In : CAULIEZ (Jessie) dir., SÉNÉPART (Ingrid) dir., JALLOT (Luc) dir., DE LABRIFFE (Pierre-Arnaud) dir., GILBERT (Christophe) dir., GUTHERZ (Xavier) dir., **HASLER (Anne)** collab., ARD (Vincent) collab. — *De la tombe au territoire & actualité de la recherche* : actes des 11^e Rencontres méridionales de Préhistoire récente, Montpellier, 25-27 sept. 2014. Toulouse : Archives d'écologie préhistorique, 2016, p. 55-66.

SOUPART (Nathalie). — Les pratiques funéraires de l'Antiquité tardive dans le sud de l'Aisne au travers des exemples des nécropoles de Limé Les Sables nord et de Ploizy Le Bras de Fer. In : **ACHARD-COROMPT (Nathalie)** éd., **KASPRZYK (Michel)** éd., **FORT (Béangère)** collab. — *L'Antiquité tardive dans l'Est de la Gaule, II. Sépultures, nécropoles et pratiques funéraires en Gaule de l'Est. Actualité de la recherche* : actes du colloque, Châlons-en-Champagne, sept. 2010. Dijon : Société archéologique de l'Est, 2016, p. 79-101. (Supplément à la *Revue archéologique de l'Est* ; 41).

SOUQUET-LEROY (Isabelle), **LEROY (Fabrice)** collab., **NACFER (Marie-Noëlle)** collab. — Une inhumation de nouveau-né en contexte d'habitat à la fin du Moyen Âge à Mont-de-Marsan (Landes). In : PORTAT (Émilie) dir., **DÉTANTE (Magali)** dir., **BUQUET-MARCON (Cécile)** dir., **GUILLOIN (Mark)** dir. — *Rencontre autour de la mort des tout-petits. Mortalité foetale et infantile* : actes de

la II^e rencontre du Gaaf, Saint-Germain-en-Laye, 3-4 déc. 2009. Saint-Germain-en-Laye : Groupe d'anthropologie et d'archéologie funéraire, 2016, p. 251-258. (Publication du Gaaf ; 5).

THOMANN (Aminte), **PÉCHART (Sébastien)**, **RENOU (Sylvain)**, **PELISSIER (Amélie)**, **HENRION (Élise)**. — Les pratiques funéraires de la nécropole du 43, rue de Sébastopol à Reims (Marne). In : **ACHARD-COROMPT (Nathalie)** éd., **KASPRZYK (Michel)** éd., **FORT (Béangère)** collab. — *L'Antiquité tardive dans l'Est de la Gaule, II. Sépultures, nécropoles et pratiques funéraires en Gaule de l'Est. Actualité de la recherche* : actes du colloque, Châlons-en-Champagne, sept. 2010. Dijon : Société archéologique de l'Est, 2016, p. 61-67. (Supplément à la *Revue archéologique de l'Est* ; 41).

WIETHOLD (Julian), **MARCHASSEAU (Vincent)**, **KASPRZYK (Michel)**. — Les spectres carpologiques provenant des puits du haut Moyen Âge : réflexions sur la mise au point d'un protocole d'étude à partir de deux exemples, Fontvannes « Les Tomelles » et Rosières-près-Troyes « ZAC des Feuillates » (Aube, Champagne-Ardenne). In : **DIETSCH-SELLAMI (Marie-France)**, **PRADAT (Bénédicte)**. — L'usage des plantes comme répulsif des ravageurs des récoltes : éléments de réflexion carpologique. In : **DIETSCH-SELLAMI (Marie-France)** éd., **HALLAVANT (Charlotte)** éd., **BOUBY (Laurent)** éd., **PRADAT (Bénédicte)** éd. — *Plantes, produits végétaux et ravageurs* : actes des X^e rencontres d'archéobotanique, Les Eyzies-de-Tayac, 24-27 sept. 2014. Bordeaux : Fédération Aquitania, 2016, p. 211-231. (Suppléments *Aquitania* ; 36).

2.3. Résumés de communications orales dans un congrès international ou national (COM)

BASSET (Gautier), **LE GOFF (Isabelle)**. — De la détection des espaces funéraires à crémation du Bronze final : l'exemple de Saint-Dizier « La Tuilerie » (Haute-Marne). In : *Journée archéologique régionale de Champagne-Ardenne* : Châlons-en-Champagne, 28 nov. 2015, résumés des communications. *Bulletin de la Société Archéologique Champenoise*, t. 109 (1), 2016, p. 11-12.

BRUXELLES (Laurent), **STRATFORD (Dominic)**, **MARAI (Eugène)**, **JARRY (Marc)**, **DURANTHON (Francis)**, **LANS (Benjamin)**. — Looking for a new part of the "Cradle of Humankind": the Human Origins in Namibia research project. In : *23^e rencontre biennale de la Society of Africanist Archaeologists*, Toulouse, 26 juin-2 juil. 2016, book of abstracts. Houston : Society of Africanist Archaeologists, 2016, p. 75-76.

CAULIEZ (Jessie), GUTHERZ (Xavier), ALARACHI (Hala), **BRUXELLES (Laurent)**, COUDERT (Lucie), DIAZ (Amélie), HÉROUIN (Stéphane), JACQUET (Agathe), KHALIDI (Lamy), **LANS (Benjamin)**, LESUR (Joséphine), MANEN (Claire), MATU

(Marie), **NEWTON (Claire)**, **SORDOLLET (Dominique)**, **THOUVENOT (Yoann)**, **ZAZZO (Antoine)**. — Environmental conditions and settlement dynamics in the Horn of Africa during the Holocene: the impact of the lacustrine evolutions of Lake Abbe on the origins and consolidation of the first producer societies in the Gobaad basin (Djibouti) = Conditions environnementales et dynamiques de peuplement dans la corne de l'Afrique durant l'Holocène. L'impact des évolutions lacustres du lac Abhé sur les origines et la consolidation des premières sociétés productrices du bassin du Gobaad (République de Djibouti). In : *23^e rencontre biennale de la Society of Africanist Archaeologists*, Toulouse, 26 juin-2 juil. 2016, book of abstracts. Houston : Society of Africanist Archaeologists, 2016, p. 117-118.

COUDERT (Lucie), LESUR (Joséphine), **BRUXELLES (Laurent)**, CAULIEZ (Jessie), GUTHERZ (Xavier), PIGIÈRE (Fabienne). — The importance of fishing in the Northeast Africa: the example of the sites around Lake Abbé (Djibouti, 3rd-2nd millennium BC) = L'importance de la pêche dans la Nord-Est africain : l'exemple des sites autour du lac Abbé (Djibouti, III^e-II^e millénaire BC). In : *23^e rencontre biennale de la Society of Africanist Archaeologists*, Toulouse, 26 juin-2 juil. 2016, book of abstracts. Houston : Society of Africanist Archaeologists, 2016, p. 304-305.

DERAT (Marie-Laure), BOSCH-TIESSE (Claire), FAUVELLE (François-Xavier), FRITSCH (Emmanuel), GARRIC (Antoine), **GLEIZE (Yves)**, **MENSAN (Romain)**, **BERNARD (Régis)**, **BRUXELLES (Laurent)**. — The Lalibela project, archaeology of a rock-hewn site. The site of Lalibela and the Ethiopian Kingdom (11th-16th century): connecting site transformations with mutations in the Ethiopian society. In : *23^e rencontre biennale de la Society of Africanist Archaeologists*, Toulouse, 26 juin-2 juil. 2016, book of abstracts. Houston : Society of Africanist Archaeologists, 2016, p. 341-342.

DOLBOIS (Jérémy). — Les fosses de piégeage du site de Bourguignons « La Charme aux Loups », zone 43 du gazoduc Arc de Dierrey (Aube) : présentation des premiers résultats. In : *Journée archéologique régionale de Champagne-Ardenne* : Châlons-en-Champagne, 28 nov. 2015, résumés des communications. *Bulletin de la Société Archéologique Champenoise*, t. 109 (1), 2016, p. 7-9.

DUBUIS (Bastien). — Lavau « Zac du Moutot » (Aube) : de la nécropole de l'âge du Bronze à la tombe « princière » du V^e siècle avant notre ère. In : *Journée archéologique régionale de Champagne-Ardenne* : Châlons-en-Champagne, 28 nov. 2015, résumés des communications. *Bulletin de la Société Archéologique Champenoise*, t. 109 (1), 2016, p. 19-22.

KASPRZYK (Michel), **DUBUIS (Bastien)**, DUPUY (Virginie), IZRI (Stéphane), NOUVEL (Pierre), **TISSERAND (Nicolas)**,

TOUSSAINT (Perrine). — Premiers résultats des recherches sur l'agglomération du Châtelet de Gourzon (Bayard-sur-Marne, Haute-Marne) et son environnement, de la fin de l'âge du Fer au haut Moyen Âge. In : *Journée archéologique régionale de Champagne-Ardenne* : Châlons-en-Champagne, 28 nov. 2015, résumés des communications. *Bulletin de la Société Archéologique Champenoise*, t. 109 (1), 2016, p. 53-55.

MAESTRACCI (Jérémy), **SANSON (Luc)**. — Premiers résultats de la fouille de la nécropole de Villenauxe-la-Grande : entre l'Antiquité tardive et le haut Moyen Âge. In : *Journée archéologique régionale de Champagne-Ardenne* : Châlons-en-Champagne, 28 nov. 2015, résumés des communications. *Bulletin de la Société Archéologique Champenoise*, t. 109 (1), 2016, p. 57-58.

MANEN (Claire), CAULIEZ (Jessie), ARD (Vincent), CARO (Joséphine), BEN AMARA (Ayed), BOCQUET-LIÉNARD (Anne), BORGÉN (Victoria), **BRUXELLES (Laurent)**, CANTIN (Nadia), GOUJON (Anne-Lise), SAVARY (Xavier). — Technical traditions and potter craftsmanship among the Woloyta and Oromo groups in Ethiopia; Actualist references for refining prehistoric ceramic analytical protocols = Traditions techniques et artisanat potier chez les groupes Woloyta et Oromo d'Éthiopie ; des référentiels actualistes pour le perfectionnement des protocoles analytiques des céramiques préhistoriques. In : *23^e rencontre biennale de la Society of Africanist Archaeologists*, Toulouse, 26 juin-2 juil. 2016, book of abstracts. Houston : Society of Africanist Archaeologists, 2016, p. 312-313.

MATU (Marie), **BRUXELLES (Laurent)**, CAULIEZ (Jessie), DUDAY (Henri), GUTHERZ (Xavier), HÉROUIN (Stéphane), CREVECOEUR (Isabelle). — Human remains from the late Pleistocene site of Hara Idé 3, Republic of Djibouti. In : *23^e rencontre biennale de la Society of Africanist Archaeologists*, Toulouse, 26 juin-2 juil. 2016, book of abstracts. Houston : Society of Africanist Archaeologists, 2016, p. 289-290.

MAVUSO (Silindokhule), STRATFORD (Dominic), MAIRE (Richard), **BRUXELLES (Laurent)**. — Deposits of the Jacovec cavern, Sterkfontein: Sedimentological analyses for reconstructing depositional contexts of fossils. In : *23^e rencontre biennale de la Society of Africanist Archaeologists*, Toulouse, 26 juin-2 juil. 2016, book of abstracts. Houston : Society of Africanist Archaeologists, 2016, p. 81-82.

MENSAN (Romain), FAUVELLE (François-Xavier), ERBATI (Elarbi), **BRUXELLES (Laurent)**. — Sijilmasa: a techno-typological approach to architecture, site formation processes and raw material management = Sijilmasa : approche typo-technologique du bâti, processus de formation du site et gestion des matières premières. In : *23^e rencontre biennale de la Society of Africanist Archaeologists*, Toulouse, 26 juin-2 juil.

2016, book of abstracts. Houston : Society of Africanist Archaeologists, 2016, p. 82-83.

3. Articles scientifiques

3.1. Articles dans des revues à comité de lecture répertoriées par l'HCERES (liste AERES-SHS) et/ou dans des bases de données internationales¹ (ACL)

ACHARD-COROMPT (Nathalie), **AHÙ-DELOR (Anne)**, **WIETHOLD (Julian)**. — Juvigny « Les Monteux » (Marne) du I^{er} siècle av. J.-C. au VIII^e s. ap. J.-C. : un bâtiment résidentiel d'une villa et des exploitations agricoles de l'Antiquité et du haut Moyen Âge. *Revue archéologique de l'Est*, t. 65, 2016, p. 61-109.

ADAM (Pierre), SCHAEFFER (Philippe), SCHMITT (Gaby), BAILLY (Lucile), COUREL (Blandine), FRESNAIS (Margaux), **FOSSURIER (Carole)**, ROHMER (Michel). — Identification and mode of formation of hopanoid nitriles in archaeological soils. *Organic Geochemistry* [En ligne], 91, 2016, p. 100-108. [Consulté le 12/05/2017]. DOI : 10.1016/j.orggeochem.2015.10.013

ANDRIEUX (Éric), **BERTRAN (Pascal)**, ANTOINE (Pierre), **DESCHODT (Laurent)**, LENOBLE (Arnaud), **COUTARD (Sylvie)**, AJAS (Aurélien), BORDERIE (Quentin), COUTARD (Jean-Pierre), DIDIERJEAN (François), DOUSTEYSSIER (Bertrand), FERRIER (Catherine), **GARDÈRE (Philippe)**, **GÉ (Thierry)**, **LIARD (Morgane)**, **LOCHT (Jean-Luc)**, NATON (Henri-Georges), RUÉ (Mathieu), SITZIA (Luca), VAN VLIET-LANOË (Brigitte), **VERNET (Gérard)**. — Database of Pleistocene periglacial features in France: description of the online version. *Quaternaire* [En ligne], vol. 27/4, 2016, p. 329-339. [Consulté le 30/04/2017]. < <http://quaternaire.revues.org/7717> >. DOI : 10.4000/quaternaire.7717

ANDRIEUX (Éric), **BERTRAN (Pascal)**, SAITO (Kazuyuki). — Spatial analysis of the French Pleistocene permafrost by a GIS database. *Permafrost and Periglacial Processes*. vol. 27 (1), 2016, p. 17-30. DOI : 10.1002/ppp.1856

ANTOINE (Pierre), MONCEL (Marie-Hélène), LIMONDIN-LOZOUET (Nicole), **LOCHT (Jean-Luc)**, BAHAIN (Jean-Jacques), MORENO (Davinia), VOINCHET (Pierre), AUGUSTE (Patrick), STOETZEL (Emmanuelle), DABKOWSKI (Julie), BELLOH (Silvia M.), PARFITT (Simon A.), TOMBRET (Olivier), HARDY (Bruce). — Palaeoenvironment and dating of the Early Acheulean localities from the Somme River basin (Northern France): New discoveries from the High Terrace at Abbeville-Carrière Carpentier. *Quaternary Science Reviews*, 149, p. 338-371. DOI : 10.1016/j.quascirev.2016.07.035

ARD (Vincent), MENS (Emmanuel), PONCET (Didier), COUSSEAU (Florian), **DEFAIX (Jérôme)**, MATHÉ (Vivien), PILLOT (Lucile). — Vie et mort d'un dolmen de type angoumois dans le Centre-Ouest de la France : architecture et évidence de réemplois d'orthostates mégalithiques. *Bulletin de la Société préhistorique française*, t. 113 (4), 2016, p. 737-764.

ARNAUD (Fabien), POULENARD (Jérôme), GIGUET-COVEX (Charline), WILHELM (Bruno), RÉVELLON (Sidonie), JENNY (Jean-Philippe), REVELL (Marie), ENTERS (Dirk), BAJARD (Manon), FOUINAT (Laurent), **DOYEN (Elise)**, SIMONNEAU (Anaëlle), PIGNOLA (Cécile), CHAPRON (Emmanuel), VANNIÈRE (Boris), SABATIER (Pierre). — Erosion under climate and human pressures: An alpine lake sediment perspective. *Quaternary Science Reviews*, 152, p. 1-18. DOI : 10.1016/j.quascirev.2016.09.018

AUDOLY (Marion), BARRAGUÉ-ZOUITA (Lætitia), **DEBS (Ludovic)**, **VINCENT (Vaiana)**. — Un diagnostic au cœur de la ville médiévale d'Orchies : découverte d'un ensemble statuaire remarquable. *Revue du Nord*, t. 97, 413, 2015. Villeneuve d'Ascq : Université Lille 3, 2016, p. 281-304.

AUGÉ (Christian), BOREL (Laurent), DENTZER-FEYDY (Jacqueline), **MARCH (Christelle)**, **RENEL (François)**, THOLBECQ (Laurent). — Le sanctuaire du Qasr al-Bint et ses abords. *Syria. Archéologie, art et histoire* [En ligne], 93, 2016, p. 255-310. [Consulté le 11/05/2017]. < <http://syria.revues.org/4689> >.

BARBERAN (Sébastien), MALIGNAS (Adrien), MONTEIL (Martial), GEHRES (Benjamin), QUERRÉ (Guirec). — Un atelier de potiers du I^{er} s. ap. J.-C. dans le quartier antique de Villa Roma à Nîmes (Gard). *Revue Archéologique de Narbonnaise*, 48, 2015. Montpellier : Presses universitaires de la Méditerranée, 2016, p. 31-110.

BARBIER (Emmanuel), **JÉGOUZO (Anne)**, **POUPONNOT (Guillaume)** collab., KACKI (Sacha) collab. — Un nouveau bâtiment du cloître de Saint-Hilaire-le-Grand à Poitiers (X^e-XIV^e siècle). *Archéologie médiévale*, t. 46, 2016, p. 57-90.

BATIGNE VALLET (Cécile), **DELAGE (Richard)**. — Un stock de céramiques du troisième quart du II^e s. à Saint-Georges-de-Reneins/Ludna (Rhône) : étude de la fosse 657. *Revue archéologique de l'Est*, t. 65, 2016, p. 349-369.

BÉAL (Jean-Claude), **BEL (Valérie)** collab., **BONNET (Christine)** collab. — À propos de trois ombrelles antiques en contexte funéraire dans la vallée du Rhône. *Revue Archéologique de Narbonnaise*, 48, 2015. Montpellier : Presses universitaires de la Méditerranée, 2016, p. 181-192.

¹ ERIH PLUS (European Reference Index for the Humanities and Social Sciences) pour les revues en sciences humaines : <https://dbh.nsd.uib.no/publisering/kanaler/erihplus/> ; MIAR (Information Matrix for the Analysis of Journals) pour les autres revues scientifiques : <http://miar.uib.edu/>.

Le site de la fouille de la grotte de la Vache à la fin des années 1970.

BEAUDET (Amélie), DUMONCEL (Jean), THACKERAY (John Francis), **BRUXELLES (Laurent)**, DUPLOYER (Benjamin), TENAILLEAU (Christophe), BAM (Lunga), HOFFMAN (Jakobus), DE BEER (Frikkie), BRAGA (José). — Upper third molar internal structural organization and semicircular canal morphology in Plio-Pleistocene South African cercopithecoids. *Journal of Human Evolution*, 95, 2016, p. 104-120. DOI : 10.1016/j.jhevol.2016.04.004

BEL (Valérie), **CHARDENON (Nathalie)**, GARDEISEN (Armelle), MARCHAND (Georges), SCHWALLER (Martine). — Au tournant des III^e et II^e siècles av. J.-C. : une tombe singulière à Ensérune (Hérault). *Documents d'archéologie méridionale* [En ligne], 37 (2014). Lattes : ADAM éditions, 2016, p. 193-224. [Consulté le 27/04/2017]. < <http://dam.revues.org/2592> >.

BERGER (Jean-François), DELHON (Claire), MAGNIN (Frédéric), BONTÉ (Sandrine), PEYRIC (Dominique), THIÉBAULT (Stéphanie), **GUILBERT (Raphaële)**, BEECHING (Alain). — A fluvial record of the mid-Holocene rapid climatic changes in the middle Rhone valley (Espeluche-Lalo, France) and of their impact on Late Mesolithic and Early Neolithic societies. *Quaternary Science Reviews*, 136, p. 66-84. DOI : 10.1016/j.quascirev.2015.11.019

BERMOND (Iouri), **POMARÈDES (Hervé)**. — Agde (Hérault) : Embonne. *Archéologie du Midi médiéval*, 32, 2014. Carcassonne : Centre d’Archéologie Médiévale du Languedoc, 2016, p. 40-44.

BERTRAN (Pascal), **ALLENET (Gisèle)**, **BRENET (Michel)**, CHADELLE (Jean-Pierre), **DIETSCH-SELLAMI (Marie-France)**, HÉBRARD (Jean-Pierre), MADELAINE (Georges), MERCIER (Norbert), **PASQUET (Vincent)**, PONEL (Philippe), QUEFFELEC (Alain), SIRIEIX (Colette). — Last Glacial palaeoenvironments at Lascaux, southwest France, with special emphasis on MIS 4 (Ognon II interstadial). *Palaeogeography, Palaeoclimatology, Palaeoecology* [En ligne], 449, 2016, p. 149-165. [Consulté le 02/05/2017]. DOI : 10.1016/j.palaeo.2016.02.008

BERTRAN (Pascal), **LIARD (Morgane)**, SITZIA (Luca), TISSOUX (Hélène). — A map of Pleistocene aeolian deposits in Western Europe, with special emphasis on France. *Journal of Quaternary Science*, 31 (8), 2016, p. 844-856. DOI :10.1002/jqs.2909

BESNARD-VAUTERIN (Chris-Cécile), **AUXIETTE (Ginette)**, **BESNARD (Michel)**, **DELOZE (Valérie)**, **FIANT (Clément)**, **GIAZZON (Sébastien)**, **LE PUIL-TEXIER (Myriam)**, **SÉHIER (Elise)**. — L’occupation d’un micro-terroir de la Protohistoire à l’Antiquité : le site d’Hérouvillette « Les Pérelles » (Calvados). *Revue archéologique de l’Ouest* [En ligne], 32 (2015). Rennes : Presses universitaires de Rennes, 2016, p. 129-176. [Consulté le 28/04/2017] < <http://rao.revues.org/2996> >. DOI : 10.4000/rao.2996

Le site de la fouille de la grotte de la Vache à la fin des années 1970.

BLASER (Frédéric), **CHAUSSÉ (Christine)**, **BAYLE (Grégory)**, **CLAUD (Émilie)**, **COUBRAY (Sylvie)**, DIDELOT (Catherine), PÉAN (Stéphane). — Données préliminaires sur la fouille du site du Paléolithique moyen de Montereau-sur-le-Jard (Seine-et-Marne). *Bulletin de la Société préhistorique française*, t. 113 (4), 2016, p. 819-823.

BLIN (Olivier). — Introduction. *Les nouvelles de l’archéologie* [En ligne], 143, 2016, p. 3-4. [Consulté le 22/04/2017]. < <http://nda.revues.org/3290> >.

BOCHATON (Corentin), BOISTEL (Renaud), **CASAGRANDE (Fabrice)**, GROUARD (Sandrine), BAILON (Salvador). — A fossil *Diploglossus* (Squamata, Anguidae) lizard from Basse-Terre and Grande-Terre Islands (Guadeloupe, French West Indies). *Scientific Reports* [En ligne], 6, 2016. [Consulté le 12/05/2017]. < <https://www.nature.com/articles/srep28475> >. DOI :10.1038/srep28475

BOREAU (Laetitia), GAILLARD (Hervé), RIVIÈRE (Frédéric), **SELLAMI (Farid)**. — Eau publique et eau privée à Vesunna. État de la question. *Aquitania*, 32, 2016, p. 119-153.

BOSTYN (Françoise), **HACHEM (Lamys)**, **JOSEPH (Frédéric)**, HAMON (Caroline), MAIGROT (Yolaine). — L’apport du site d’habitat de Conty « ZAC Dunant » (Somme) à la connaissance de la culture de Cerny. *Bulletin de la Société préhistorique française*, t. 113 (2), 2016, p. 291-332.

BOUDADI-MALIGNE (Myriam), BAILON (Salvador), BOCHATON (Corentin), **CASAGRANDE (Fabrice)**, GROUARD (Sandrine), **SERRAND (Nathalie)**, LENOBLE (Arnaud). — Evidence for historical human-induced extinctions of vertebrate species on La Désirade (French West Indies). *Quaternary Research*, 85 (1), 2016, p. 54-65. DOI : 10.1016/j.yqres.2015.11.001

BOVAGNE (Marilyne), **BREUIL (Jean-Yves)**, **HOUIX (Bertrand)**, **PELLÉ (Richard)**, **CHARDENON (Nathalie)** collab., **PASCAL (Yoann)**. — Une triade gallo-romaine figurée inédite à Nîmes : témoignage d’un culte chez des artisans. *Revue Archéologique de Narbonnaise*, 48, 2015. Montpellier : Presses universitaires de la Méditerranée, 2016, p. 111-124.

BRAVARD (Jean-Paul), MOSTAFA (Ashraf), GARCIER (Romain), TALLET (Gaëlle), BALLET (Pascale), **BOLO (Aurélien)**, CHEVALIER (Yael), TRONCHÈRE (Hervé). — Rise and Fall of an Egyptian Oasis: Artesian Flow, Irrigation Soils, and Historical Agricultural Development in El-Deir, Kharga Depression, Western Desert of Egypt. *Geoarchaeology*, 31 (6), 2016, p. 467-486. DOI : 10.1002/gea.21566

BRISOTTO (Vérane), **HENAFF (Xavier)**, **BOURNE (Stéphane)**. — Les traces d’une occupation du Néolithique moyen, de tradition Castelleic, dans le bassin de Rennes (Bretagne, France). *Revue archéologique de*

Le site de la fouille de la grotte de la Vache à la fin des années 1970.

l’Ouest [En ligne], 32 (2015). Rennes : Presses universitaires de Rennes, 2016, p. 59-81. [Consulté le 28/04/2017] < <http://rao.revues.org/2900> >. DOI : 10.4000/rao.2900

BRUXELLES (Laurent). — Southern Africa as a cradle of Humanity: in search of new evidences. *Géosciences*, 21, 2016, p. 44-49.

BUQUET-MARCON (Cécile), **DUFOUR (Jean-Yves)**. — Huguenots en boîtes de nuit. *Les nouvelles de l’archéologie* [En ligne], 143, 2016. [Consulté le 22/04/2017], p. 22-27. < <http://nda.revues.org/3355> >. DOI : 10.4000/nda.3355

CAROFF (Martial), GRALL (Bertrand), MOYSAN (Marine), LE GALL (Bernard), **CHEREL (Anne-Françoise)**. — Aires d’extraction et façonnage des stèles de l’âge du Fer de Cornouaille (Finistère, France) : apports de la pétrographie et de l’analyse structurale des roches. *Bulletin de la Société préhistorique française*, t. 113 (4), 2016, p. 765-784.

CARPENTIER (Vincent), DUJARDIN (Laurent), **MARCIGNY (Cyril)**, BURENS (Albane) collab., CAROZZA (Laurent) collab., GRUSSENMEYER (Pierre) collab., GUILLEMIN (Samuel) collab., **MAZET (Sylvain)** collab., **VIPARD (Laurent)** collab. — Archéologie du refuge » ou de « l’enfermement-volontaire ». *Les nouvelles de l’archéologie* [En ligne], 143, 2016, p. 59-63. [Consulté le 22/04/2017]. < <http://nda.revues.org/3436> >. DOI : 10.4000/nda.3436

CHARRAUD (François). — Jort (Calvados) « La Carrière Macé » : réexamens des données et nouvelles interprétations. *Revue archéologique de l’Ouest* [En ligne], 32 (2015). Rennes : Presses universitaires de Rennes, 2016, p. 51-58. [Consulté le 28/04/2017] < <http://rao.revues.org/2892> >. DOI : 10.4000/rao.2892

CHEVALLIER (Aude), COSTAMAGNO (Sandrine), **FERRIÉ (Jean-George)**, KUNTZ (Delphine), LAROULANDIE (Véronique). — Exploitation du milieu montagnard sur le versant nord des Pyrénées entre 20 000 et 12 000 cal BP : que nous apprend la faune ? *Munibe Antropologia-Arkeologia*, 67, 2016, p. 269-284.

CHOPELAIN (Patrick). — Enfermer les « fous » ou briser les chaînes. *Les nouvelles de l’archéologie* [En ligne], 143, 2016, p. 17-22. [Consulté le 22/04/ 2017]. < <http://nda.revues.org/3353> >. DOI : 10.4000/nda.3353

CHRISTOL (Aurélien), GOEPFERT (Nicolas), BÉAREZ (Philippe), **WUSCHER (Patrice)**, GUTIÉRREZ (Belkys). — Étude géoarchéologique multiproxy de la paléo-lagune Las Salinas dans le désert de Sechura (Pérou). *Les nouvelles de l’archéologie* [En ligne], 142, 2016, p. 43-48. [Consulté le 11/05/2017]. < <http://nda.revues.org/3277> >. DOI : 10.4000/nda.3277

Le site de la fouille de la grotte de la Vache à la fin des années 1970.

Le site de la fouille de la grotte de la Vache à la fin des années 1970.

COLLETER (Rozenn), DEDOUIT (Fabrice), **DUCHESNE (Sylvie)**, MOKRANE (Fatima-Zohra), GENDROT (Véronique), GERARD (Patrice), DABERNAT (Henri), CRUBÉZY (Éric), TELMON (Norbert). — Procedures and Frequencies of Embalming and Heart Extractions in Modern Period in Brittany. Contribution to the Evolution of Ritual Funerary in Europe. *PLoS ONE* [En ligne], 11 (2), 2016. [Consulté le 11/05/2017]. DOI : 10.1371/journal.pone.0167988

CORENBLIT (Dov), VIDAL (Vincent), **CABANIS (Manon)**, STEIGER (Johannes), GARÓFANO-GÓMEZ (Virginia), GARREAU (Alexandre), HORTOBÁGYI (Borbála), OTTO (Thierry), ROUSSEL (Erwan), VOLDOIRE (Olivier). — Seed retention by pioneer trees enhances plant diversity resilience on gravel bars: Observations from the river Allier, France. *In : D’ALPAOS (Andrea) ed., TOFFOLON (Marco) ed., CAMPOREALE (Carlo) ed. — Ecogeomorphological feedbacks of water fluxes, sediment transport and vegetation dynamics in rivers and estuaries.* Elsevier, 2016, p. 182-192. (*Advances in Water Resources* ; 93B). DOI : 10.1016/j.advwatres.2016.02.015

DE BECDELIEVRE (Camille), **THIOL (Sandrine)**, SALIGNY (Laure), GRANJON (Ludovic), ROTTIER (Stéphane). — The role of fire within Neolithic collective burials: Spatial analyses of cremains from the site of La Truie Pendue, France. *Journal of Field Archaeology*, 41 (5), 2016, p. 550-567. DOI : 10.1080/00934690.2016.1219209

DEBORDE (Gilles), **AHÙ-DELOR (Anne)**, BOCQUET-LIENARD (Anne). — Un four de potier antique à Troyes, rue Paillot de Montabert (Aube). *Revue archéologique de l’Est*, t. 65, 2016, p. 325-340.

DEDET (Bernard), **DURAND (Éric)**. — Sépultures et pratiques funéraires en Ardèche méridionale au Bronze final III et au premier âge du Fer. *Documents d’archéologie méridionale* [En ligne], 38 (2015). Lattes : ADAM éditions, 2016, p. 33-128. [Consulté le 27/04/2017]. < <http://dam.revues.org/2625> >.

DELVOYE (Adrien), LAPORTE (Luc), BOCOUM (Hamady), **BERNARD (Régis)**, CROS (Jean-Paul), DJOUAD (Selim), DARTOIS (Vincent), LEJAY (Mathieu), ATHIÉ (Adama), CISSÉ (Fatou), QUESNEL (Laurent). — L’Art et la manière : Approche technologique des céramiques de dépôt dans le mégalithisme sénégalmbien - Le cas de la nécropole de Wanar (Sénégal). *Journal of African Archaeology*, 14 (2), 2016, p. 115-134. DOI : 10.3213/2191-5784-10289

DESRUELLES (Stéphane), FOUACHE (Éric), EDDARGACH (Wassel), **CAMMAS (Cécilia)**, **WATTEZ (Julia)**, BEUZEN-WALLER (Tara), MARTIN (Chloé), TENGBERG (Margareta), CABLE (Charlotte), THOMTON (Christopher), MURRAY (Andrew). — Evidence for early irrigation at Bat (Wadi Sharsah, northwestern Oman) before the advent of farming villages. *Quaternary*

Le site de la fouille de la grotte de la Vache à la fin des années 1970.

Science Reviews, 150, p. 42-54. DOI : 10.1016/j.quascirev.2016.08.007
DESCHAMPS (Marianne), CLARK (Amy), **CLAUD (Émilie)**, **COLONGE (David)**, HERNANDEZ (Marion), NORMAND (Christian). — Approche technéoconomique et fonctionnelle des occupations de plein air du Paléolithique moyen récent autour de Bayonne (Pyrénées-Atlantiques). *Bulletin de la Société préhistorique française*, t. 113 (4), 2016, p. 659-689.

DESCHAMPS (Sandrine), **LIARD (Morgane)**, **MUSCH (Johannes)**. — Nouveaux indices de fréquentation du Val d’Orléans (Loiret) par les premiers mésolithiques. *Revue archéologique du Centre de la France* [En ligne], t. 55, 2016. [Consulté le 22/04/ 2017]. < <http://racf.revues.org/2396> >.

DUBESSET (Denis), GARNIER (Nicolas), **SIVAN (Olivier)**, **FIGUEIRAL (Isabel)**, **SARGIANO (Jean-Philippe)**, **TRAMONI (Pascal)**, **BOURGAREL (Nicolas)**. — Les foyers à pierres chauffantes du Hameau des Laurons (Les Arcs-sur-Argens, Var). *Documents d’archéologie méridionale* [En ligne], 37 (2014). Lattes : ADAM éditions, 2016, p. 25-50. [Consulté le 27/04/2017]. < <http://dam.revues.org/2528> >.

DUCROCQ (Thierry), BRIDAULT (Anne), **COUTARD (Sylvie)**. — Une concentration singulière de vestiges mésolithiques à Herchies dans l’Oise. *Revue Archéologique de Picardie*, 1/2, 2016, p. 69-92.

DUFOUR (Jean-Yves). — Une faisanerie moderne à Saint-Pathus (Seine-et-Marne). *Revue archéologique du Centre de la France* [En ligne], t. 55, 2016. [Consulté le 21/04/2017]. < <http://racf.revues.org/2340> >.

ELIZAGOYEN (Vanessa), **HULIN (Guillaume)**, **FONDEVILLE (Carole)**, **GENEVIEËVE (Vincent)**, **PASQUET (Vincent)**, **VIGIER (Serge)**. — Une agglomération antique en Périgord : Les Olivoux à Montignac-sur-Vézère (Dordogne). *Aquitania*, 32, 2016, p. 153-160.

FONT (Caroline), **COUTARD (Sylvie)**, **PARIS (Clément)**, **HÉRISSON (David)**, GOVAL (Émilie), **LOCHT (Jean-Luc)**. — Formations superficielles et occupations paléolithiques en France septentrionale : développement et premières applications d’un système d’information géographique (SIG). *Revue Archéologique de Picardie*, 1/2, 2016, p. 41-68.

FOUCHER (Pascal), SAN JUAN-FOUCHER (Cristina), VERCOUTERE (Carole), FERRIER (Catherine), SERONIE-VIVIEN (Marie-Roger) †, DE LA PEÑA (Paloma), FERNANDES (Paul), SERVELLE (Christian), **COLONGE (David)**. — La gestion des matières premières à la grotte de Gargas (Hautes- Pyrénées, France): une économie de piémont pyrénéen au Gravettien. *Munibe Antropologia-Arkeologia*, 67, 2016, p. 253-268.

Le site de la fouille de la grotte de la Vache à la fin des années 1970.

Le site de la fouille de la grotte de la Vache à la fin des années 1970.

FOURNIER (Laurent), **MERCEY (Florent)**. — Importation grecque et activité métallurgique sur un habitat rural de la périphérie de Bourge. *Revue archéologique du Centre de la France* [En ligne], t. 55, 2016. [Consulté le 10/03/2017]. < <http://racf.revues.org/2348> >.

GABILLOT (Mareva), **CHEVRIER (Sébastien)**, BOHARD (Benjamin). — Le Morvan à l’Âge du Bronze : dynamique d’occupation d’après les données archéologiques. *Revue archéologique de l’Est*, t. 65, 2016, p. 279-288.

GENEVEY (Agnès), GALLET (Yves), JESSET (Sébastien), THÉBAULT (Erwan), **BOUILLON (Jérôme)**, **LEFÈVRE (Annie)**, LE GOFF (Maxime). — New archeointensity data from French Early Medieval pottery production (6th-10th century AD). Tracing 1500 years of geomagnetic field intensity variations in Western Europe. *Physics of the Earth and Planetary Interiors*, 257. Elsevier, 2016, p. 205-219. DOI : 10.1016/j.pepi.2016.06.001

GHESQUIÈRE (Emmanuel). — Éléments de réflexion sur les économies mésolithiques et néolithiques. *Revue archéologique de l’Ouest* [En ligne], 32 (2015). Rennes : Presses universitaires de Rennes, 2016, p.13-24. [Consulté le 28/04/2017]. < <http://rao.revues.org/2828> >. DOI : 10.4000/rao.2828

GHESQUIÈRE (Emmanuel). — Les industries lithiques de trois locus du Mésolithique final à Coulmer (Orne). *Revue archéologique de l’Ouest* [En ligne], 32 (2015). Rennes : Presses universitaires de Rennes, 2016, p. 25-49. [Consulté le 28/04/2017]. < <http://rao.revues.org/2869> >. DOI : 10.4000/rao.2869

GINOUVEZ (Olivier), **COMPAN (Michel)** collab. — Saint-André-de-Sangonis (Hérault) : Les Causses. *Archéologie du Midi médiéval*, 32, 2014. Carcassonne : Centre d’Archéologie Médiévale du Languedoc, 2016, p. 45-49.

GLEIZE (Yves), MENDISCO (Fanny), PEMONGE (Marie-Hélène), HUBERT (Christophe), GROPPI (Alexis), HOUIX (Bertrand), DEGUILLLOUX (Marie-France), **BREUIL (Jean-Yves)**. — Early Medieval Muslim Graves in France: First Archaeological, Anthropological and Palaeogenomic Evidence. *PLoS ONE* [En ligne], 11 (2), 2016. [Consulté le 11/05/2017]. DOI : 10.1371/journal.pone.0148583

GUÉRIN (Frédéric), **PFOST (Didier)** collab. — Le site du « Plateau de la Mayenne », un habitat rural des VII^e-IX^e siècles aux portes d’Angers (Maine-et-Loire). *Revue archéologique de l’Ouest* [En ligne], 32 (2015). Rennes : Presses universitaires de Rennes, 2016, p. 363-384. [Consulté le 28/04/2017]. < <http://rao.revues.org/3106> >. DOI : 10.4000/rao.3106

GUILLIER (Gérard), LEVILLAYER (Axel), **PRADAT (Bénédicte)**, **DELOZE (Valérie)**, **FORRÉ (Philippe)**. — Des poteaux, des greniers et des graines. Une zone de stockage de masse à La Tène C2/D1a au « Clos des Primevères » à Entrammes (Mayenne).

Revue archéologique de l'Ouest [En ligne], 32 (2015). Rennes : Presses universitaires de Rennes, 2016, p. 177-260. [Consulté le 28/04/2017]. < <http://rao.revues.org/3012> >. DOI : 10.4000/rao.3012

GUTHMANN (Émilie), **LEFRANC (Philippe)**, ARBOGAST (Rose-Marie). — Un dépôt de renard roux (*Vulpes vulpes*) du 4e millénaire av. J.-C. à Entzheim « Les Terres de la Chapelle » (Bas-Rhin) : offrande ou sépulture animale ? *Revue archéologique de l'Est*, t. 65, 2016, p. 257-268.

HAMARD (Erwan), **CAMMAS (Cécilia)**, FABBRI (Antonin), RAZAKAMANANTSOA (Andry, CAZACLIU (Bogdan), MOREL (Jean-Claude). — Historical Rammed Earth Process Description Thanks to Micromorphological Analysis. *International Journal of Architectural Heritage*, 2016, p. 1-10. DOI : 10.1080/15583058.2016.1222462

HANQUET (Constance), DESCLAUX (Emmanuel), **HINGUANT (Stéphan)**. — Les rongeurs des niveaux solutréens de la grotte Rochefort (Saint-Pierre-sur-Erve, Mayenne, France) : un référentiel inédit pour le dernier maximum glaciaire du nord-ouest de la France. *Quaternaire* [En ligne], 27 (4), 2016, p. 341-352. [Consulté le 30/04/ 2017]. < <http://quaternaire.revues.org/7735> >. DOI : 10.4000/quaternaire.7735

HARTKOPF-FRÖDER (Christoph, **JODRY (Florent)**. — « Comniska, fils de Vedillus, ambien, cavalier dans l'aile Indiana » : étude pétrographique de l'exceptionnelle stèle funéraire découverte à Strasbourg. *Revue archéologique de l'Est*, t. 65, 2016, p. 341-347.

HAURILLON (Roland). — Archéologie du territoire et aménagement : intervention archéologique sur l'aqueduc à soutèrazi romain de Causse-et-Veyran. *Dialogues d'histoire ancienne*, vol. 42, n° 1, 2016, p. 230-249.

HAURILLON (Roland), **BRUXELLES (Laurent)** collab., COURT-PICON (Mona) collab., **FIGUEIRAL (Isabel)** collab., **FORREST (Vianney)** collab., **GINOUVEZ (Olivier)** collab., **PALLIER (Céline)** collab., PONS-BRANCHU (Edwige) collab., **RASCALOU (Pierre)** collab., **TARDY (Christophe)** collab. — Les ouvrages hydrauliques souterrains de « Mazeran » et du « Garissou » (Béziers, 34) : des canaux romains en Gaule Narbonnaise. *Revue Archéologique de Narbonnaise*, 48, 2015. Montpellier : Presses universitaires de la Méditerranée, 2016, p. 135-164.

HURARD (Séverine), **LECONTE (Luc)**, LEFEUVRE (Aurélien), **RAYMOND (Pascal)**. — A Roman miliarium from a private bath house in northern Gaul: from water technology to ritual offering. *Antiquity*, 90 (354), 2016, p. 1562-1575. DOI : 10.15184/aqy.2016.192

JÉGOUZO (Anne). — Un cachot au Château Dubuc (Martinique) ? *Les nouvelles de l'archéologie* [En ligne], 143, 2016, p. 38-41. [Consulté le 22/04/ 2017]. < <http://nda.revues.org/3391> >. DOI : 10.4000/nda.3391

JOAN (Lydie), **GASTON (Christophe)**, **FORT (Bérangère)** collab., **LISTRAT (Pascal)** collab., **LAMY (Valérie)** collab., **MOUTON-VENAULT (Sylvie)** collab., DELENCRE (Florent) collab. — L'aménagement d'un vallon : deux ouvrages d'art de la VIII^e légion à Mirebeau-sur-Bèze, La Combotte (Côte-d'Or). *Revue archéologique de l'Est*, t. 65, 2016, p. 147-186.

LAJOUX (Jean-Baptiste), MALGARINI (Romain), **BEMILLI (Céline)**, **BAYLE (Grégoire)**, **ALIX (Philippe)** collab., **BERTRAN (Pascal)** collab., **BONTEMPS (Christophe)** collab., **CLAUD (Émilie)** collab., **FOSSURIER (Carole)** collab., **LAGACHE (Mickaël)** collab., **LISTRAT (Pascal)** collab., PESCHAUX (Caroline) collab., **SELLAMI (Farid)** collab. — Retour à Solutré. Route de la Roche : fouille préventive d'un gisement de plein air magdalénien. *Bulletin de la Société préhistorique française*, t. 113 (4), 2016, p. 824-828.

LEFRANC (Philippe), DENAIRE (Anthony), **CHENAL (Fanny)**, **NILLES (Richard)** collab. — Une sépulture tardive du Campaniforme régional à Rouffach « Rue de Pfaffenheim » (Haut-Rhin). *Revue archéologique de l'Est*, t. 65, 2016, p. 269-278.

LE GOFF (Isabelle). — Des os et des cendres pour « faire » un défunt. Exemples rèmes et atrébatés. *Bulletins et mémoires de la société d'anthropologie de Paris*, 28 (1), 2016, p. 32-38. DOI : 10.1007/s13219-016-0143-z

LEJAY (Mathieu), ALEXIS (Marie), QUÉNÉA (Katell), **SELLAMI (Farid)**, BON (François). — Organic signatures of fireplaces: Experimental references for archaeological interpretations. *Organic Geochemistry*, 99, 2016, p. 67-77. DOI : 10.1016/j.orggeochem.2016.06.002

LEPAUMIER (Hubert), **BESNARD-VAUTERIN (Chris-Cécile)**, CHANSON (Karine), ZAOUR (Nolwenn). — Fonction et statut des habitats enclos de la fin de l'âge du Fer, une question de mobilier ? L'exemple du réseau d'établissements du sud-est de l'agglomération caennaise. *Revue archéologique de l'Ouest* [En ligne], 32 (2015). Rennes : Presses universitaires de Rennes, 2016, p. 285-316. [Consulté le 28/04/2017]. < <http://rao.revues.org/3075> >. DOI : 10.4000/rao.3075

LESUR (Joséphine), FAITH (J. Tyler), BON (François), DESSIE (Assamerew), MÉNARD (Clément), **BRUXELLES (Laurent)**. — Paleoenvironmental and biogeographic implications of terminal Pleistocene large mammals from the Ziway-Shala Basin, Main Ethiopian Rift, Ethiopia. *Palaeogeography, Palaeoclimatology, Palaeoecology* [En ligne], 449, 2016, p. 567-579. [Consulté le 02/05/2017]. DOI : 10.1016/j.palaeo.2016.02.053

LOCHT (Jean-Luc), **COUTARD (Sylvie)**, **DELOZE (Valérie)**. — Stratigraphie, taphonomie et industrie lithique du gisement paléolithique moyen de Cuvilly. *Revue Archéologique de Picardie*, 1/2, 2016, p. 5-40.

MALRAIN (François). — Une révolution agraire. *L'Archéologue*, 139, 2016, p. 28-33.

MARTINEAU (Rémi), CHARPY (Jean-Jacques), **LANGRY-FRAN OIS (Fabien)**, **POLLONI (Angélique)**, **HUARD (Patrick)** collab., **SPIÈS (Florie)** collab., **THIOL (Sandrine)** collab. — Les nécropoles d'hypogées de La Grifaine et Les Ronds Buissons à Chouilly (Marne) = The hypogean cemeteries of La Grifaine and Les Ronds Buissons in Chouilly (Marne). *Gallia Préhistoire*, 56, 2014-2016, p. 127-193.

MAUFRAS (Odile), **POMARÈDES (Hervé)** collab. — Roquemaure (Gard) : La Ramière. *Archéologie du Midi médiéval*, 32, 2014. Carcassonne : Centre d'Archéologie Médiévale du Languedoc, 2016, p. 63-74.

MAXIME (Guillaume), **SANCHEZ (Guilhem)** collab. — Carcassonne (Aude) : La Fajolle. *Archéologie du Midi médiéval*, 32, 2014. Carcassonne : Centre d'Archéologie Médiévale du Languedoc, 2016, p. 25-28.

MAXIME (Guillaume), **SANCHEZ (Guilhem)** collab., **DURAND (Christophe)** collab. — Trèbes (Aude) : La Sabatière. *Archéologie du Midi médiéval*, 32, 2014. Carcassonne : Centre d'Archéologie Médiévale du Languedoc, 2016, p. 29-31.

MOKRANE (Fatima-Zohra), **COLLETER (Rozenn)**, **DUCHESNE (Sylvie)**, GERARD (Patrice), SAVALL (Frederic), CRUBÉZY (Éric), GUILBAUD-FRUGIER (Céline), MORENO (Ramiro), SEWONU (Anou), ROUSSEAU (Hervé P.), TELMON (Norbert), DEDOUIT (Fabrice). — Old hearts for modern investigations: CT and MR for archaeological human hearts remains. *Forensic Science International*, 268, 2016, p. 14-24. DOI : 10.1016/j.forsciint.2016.08.035

MONDY (Magali), **WIETHOLD (Julian)**, **LEFEBVRE (Arnaud)**, **BILLAUDEAU (Enora)**. — Rurange-lès-Thionville (Lorraine, Moselle) : évolution architecturale, production et consommation végétale sur un petit établissement rural médiomatrique de la période augusto-tibérienne au IV^e siècle de notre ère. *Revue archéologique de l'Est*, t. 65, 2016, p. 111-145.

MONNIER (Jean-Laurent), RAVON (Anne-Lyse), **HINGUANT (Stéphan)**, HALLÉGOUËT (Bernard), GAILLARD (Claire), LAFORGE (Marine). — Menez-Dregan 1 (Plouhinec, Finistère, France) : un site d'habitat du Paléolithique inférieur en grotte marine. Stratigraphie, structures de combustion, industries riches en galets aménagés = Menez-Dregan 1 (Plouhinec, Finistère, France): A Lower Paleolithic site in a marine cave. Stratigraphy, structures of combustion, lithic industry with cobble tools. *L'Anthropologie*,

120 (3), 2016, p. 237-262. DOI : 10.1016/j.anthro.2016.05.003

MOUREAU (Sébastien), **NICOLAS (Thomas)**. — Understanding Texts with the Help of Experimentation: The Example of Cupellation in Arabic Scientific Literature. *Ambix*, 63, 2016, p. 164-183.

NÉRÉ (Éric), COUSSERAN-NÉRÉ (Sylvie), NORDEZ (Marilou), **NOTIER (Florent)**. — Un vaste habitat à niveaux de sol conservés de l'âge du Bronze à Montélimar (Drôme). *Bulletin de la Société préhistorique française*, t. 113 (1), 2016, p. 156-161.

NICOLAS (Théophane), GAUGNE (Ronan), TAVERNIER (Cédric), GOURANTON (Valérie), ARNALDI (Bruno). — La tomographie, l'impression 3D et la réalité virtuelle au service de l'archéologie. *Les nouvelles de l'archéologie*, 146, 2016, p. 16-22.

NIETO-PELLETIER (Sylvia), **GENEVIÈVE (Vincent)**. — Un statère de la série dite de « Montmorot » trouvé à Montans (Tarn). *Bulletin de la Société Française de Numismatique*, 71/9, p. 338-345.

NOUVEL (Pierre), IZRI (Stéphane), GAËTAN (Loïc), LAPLAIGE (Clément), **VENAULT (Stéphane)**. — Les premières agglomérations gauloises du Centre-est de la Gaule. *L'Archéologue*, 139, 2016, p. 4-11.

OLLIVE (Vincent), **ERNST (Thomas)**, **FRANCK (Justine)**, **MEYER (Nicolas)**, **THOMASHAUSEN (Laurent)**, **VILLER (Sébastien)**. — L'érosion agricole d'un petit bassin versant lorrain depuis 2000 ans : Géochronologie de la LGV-Est européenne. *Quaternaire* [En ligne], 27 (1), 2016, p. 27-37. [Consulté le 30/04/ 2017]. < <http://quaternaire.revues.org/7518> >. DOI : 10.4000/quaternaire.7518

PAILLER (Yvan), **NICOLAS (Clément)**. — Des dalles ornées durant le Campaniforme et l'âge du Bronze ancien en Bretagne Mythe ou réalité ? *Bulletin de la Société préhistorique française*, t. 113 (2), 2016, p. 333-371.

PANCIEN (Sébastien), **PONS (Fabrice)**. — Une nouvelle nécropole protohistorique à incinération dans la vallée de la Garonne : la nécropole d'Aouïdas à Saint-Martory (Haute-Garonne). *Documents d'archéologie méridionale* [En ligne], 38 (2015). Lattes : ADAM éditions, 2016, p. 129-162 [Consulté le 27/04/2017]. < <http://dam.revues.org/2636> >.

PASTY (Jean-François), **ALIX (Philippe)** collab. — L'occupation préhistorique du plateau de Gergovie (Puy-de-Dôme). Caractérisation des industries lithiques néolithiques. *Revue archéologique du Centre de la France* [En ligne], t. 55, 2016, p. 1-29. [Consulté le 22/04/ 2017]. < <http://racf.revues.org/2364> >.

PASTY (Jean-François). — Découverte d'un aureus de Tibère à Chanonat (Puy-de-Dôme). *Bulletin de la Société Française de Numismatique*, 71/1, 2016, p. 28-31.

PAYRAUD (Nicolas), **DELPECH (Sandrine)**, **MESTRE (Mickaël)**. — L'archéologie des bagnes en Guyane, un domaine de recherche encore balbutiant. *Les nouvelles de l'archéologie* [En ligne], 143, 2016. [Consulté le 22/04/2017], p. 27-33. < <http://nda.revues.org/3367> >. DOI : 10.4000/nda.3367

PECHE-QUILICHINI (Kewin), SOULA (Florian), CHÂTEAUNEUF (Florent). — Note préliminaire sur le site protohistorique de Punta di Casteddu (Sartène, Corse-du-Sud) = The protohistoric site of Punta di Casteddu (Sartène, Southern Corsica): a preliminary note. *Gallia Préhistoire*, 56, 2014-2016, p.195-212.

PELLÉ (Richard). — Note complémentaire sur l'enceinte du *castrum* des Arènes de Nîmes. *Revue Archéologique de Narbonnaise*, 48 (2015). Montpellier : Presses universitaires de la Méditerranée, 2016, p. 125-134.

PINARD (Estelle). — Que dire des traces de coups et/ou de découpe observées sur les restes humains gaulois (du III^e au I^{er} s. avant notre ère) en contextes domestiques picards. *Revue Archéologique de Picardie*, 1/2, 2016, p. 93-105.

POSTH (Cosimo), RENAUD (Gabriel), MITTNIK (Alissa), DRUCKER (Dorothee G.), ROUGIER (Hélène), CUPILLARD (Christophe), VALENTIN (Frédérique), **THEVENET (Corinne)**, FURTWÄNGLER (Anja), WILTING (Christoph), FRANCKEN (Michael), MALINA (Maria), BOLUS (Michael), LARI (Martina), GIGLI (Elena), CAPECCHI (Giulia), CREVECOEUR (Isabelle), BEAUVAL (Cédric), FLAS (Damien), GERMONPRÉ (Mietje), Plicht (Johannes van der), **COTTIAUX (Richard)**, GÉLY (Bernard), RONCHITELLI (Annamaria), WEHRBERGER (Kurt), GRIGORESCU (Dan), SVOBODA (Ji í), SEMAL (Patrick), CARAMELLI (David), BOCHERENS (Hervé), HARVATI (Katerina), CONARD (Nicholas J.), HAAK (Wolfgang), POWELL (Adam), KRAUSE (Johannes). — Pleistocene Mitochondrial Genomes Suggest a Single Major Dispersal of Non-Africans and a Late Glacial Population Turnover in Europe. *Current Biology* [En ligne], 26 (6), p. 827-833. [Consulté le 12/05/2017]. DOI : 10.1016/j.cub.2016.01.037

RAUX (Stéphanie), **POMARÈDES (Hervé)** collab. — Une intaille inscrite découverte sur le territoire de la cité de Béziers (34). Enquête iconographique et épigraphique. *Revue Archéologique de Narbonnaise*, 48 (2015). Montpellier : Presses universitaires de la Méditerranée, 2016, p. 165-180.

RAYNAUD (Karine), BARRACAND (Gaël). — Les vestiges de Montmacq (Oise) : une occupation discrète du début du Mésolithique moyen en rive gauche de l'Oise. *Bulletin de la Société préhistorique française*, t. 113 (4), 2016, p. 814-818.

RICHARTÉ-MANFREDI (Catherine), **BARRA (Catherine)**. — La fondation royale des Dominicaines d'Aix-en-Provence. *Les nouvelles de l'archéologie* [En ligne], 143, 2016, p. 12-16. [Consulté le 22/04/2017]. < <http://nda.revues.org/3340> >. DOI : 10.4000/nda.3340

RENDU (William), BEAUVAL (Cédric), CREVECOEUR (Isabelle), BAYLE (Priscilla), BALZEAU (Antoine), BISMUTH (Thierry), **BOURGUIGNON (Laurence)**, DELFOUR (Géraldine), FAIVRE (Jean-Philippe), LACRAMPE-CUYAUBÈRE (François), MUTH (Xavier), PASTY (Sylvain), SEMAL (Patrick), TAVORMINA (Carlotta), TODISCO (Dominique), TURQ (Alain), MAUREILLE (Bruno). — Let the dead speak...comments on Dibble et al.'s reply to "Evidence supporting an intentional burial at La Chapelle-aux-Saints". *Journal of Archaeological Science*, 69, 2016, p. 12-20. DOI : 10.1016/j.jas.2016.02.006

RIVOLLAT (Maïté), **RÉVEILLAS (Hélène)**, MENDISCO (Fanny), PEMONGE (Marie-Hélène), JUSTEAU (Pierre), COUTURE (Christine), **LEFRANC (Philippe)**, **FÉLIU (Clément)**, DEGUILLOUX (Marie-France). — Ancient mitochondrial DNA from the middle neolithic necropolis of Obernai extends the genetic influence of the LBK to west of the Rhine. *American Journal of Physical Anthropology*, 161 (3), 2016, p. 522-529. DOI : 10.1002/ajpa.23055

ROCHETTE (Marie), **BOVAGNE (Marilyne)**, **GRIMAUD (Julie)**. — Nîmes (Gard). Les représentations des fortifications du duc de Rohan : des cartes du XVII^e siècle au SIG. *Archéologie du Midi médiéval*, 32 (2014). Carcassonne : Centre d'Archéologie Médiévale du Languedoc, 2016, p. 227-231.

ROCHETTE (Marie), **THOMAS (Benjamin)**, **PELLÉ (Richard)** collab. — Nîmes (Gard) : premières études d'archéologie du bâti médiéval et moderne. *Archéologie du Midi médiéval*, 32, 2014. Carcassonne : Centre d'Archéologie Médiévale du Languedoc, 2016, p. 217-226.

ROUX (Jean-Claude), **ESCALLON (Gilles)**. — L'éperon barré du Rocher du Causse, Claret, Hérault (VI^e-V^e s. av. n. è.) : un enclos pastoral ? *Documents d'archéologie méridionale* [En ligne], 38 (2015). Lattes : ADAM éditions, 2016. [Consulté le 27/04/2017]. < <http://dam.revues.org/2651> >.

SALANOVA (Laure), PRIETO-MARTÍNEZ (Maria Pilar), CLOP-GARCÍA (Xavier), **CONVERTINI (Fabien)**, LANTES-SUÁREZ (Óscar), MARTÍNEZ-CORTIZAS (Antonio). — What are large-scale Archaeometric programmes for? Bell beaker pottery and societies from the third millennium BC in Western Europe. *Archaeometry*, 58 (5), 2016, p. 722-735. DOI : 10.1111/arc.12173

SALAVERT (Aurélien), HELLO (Germain), **LEMAIRE (Frédéric)**. — Firewood of the Napoleonic Wars: the first application of archaeological charcoal analysis to a military

camp in the north of France (1803-1805). *Antiquity*, 90 (353), 2016, p. 1334-1347. DOI : 10.15184/aqy.2016.174 SARAH (Guillaume), **ARNAUD (Philippe)**, **PASTY (Jean-François)**. — Découverte d'une obole carolingienne à Urçay (Allier). Le monnayage de Lothaire (954-986) de l'atelier de Bourges. *Bulletin de la Société Française de Numismatique*, 71/2, 2016, p. 41-49.

SARAH (Guillaume), **GENEVIÈVE (Vincent)**, GUERROT (Catherine). — Le trésor carolingien découvert à Auzeville (Haute-Garonne) en 1878. Étude des monnayages toulousains de Charles le Chauve et de Pépin II d'Aquitaine. *Revue Numismatique*, 173, 2016, p. 417-498.

SAUZET (Ophélie), **CAMMAS (Cécilia)**, BARBILLOND (Pierre), ÉTIENNE (Marie-Pierre), MONTAGNE (David). — Illuviation intensity and land use change: Quantification via micromorphological analysis. *Geoderma*, 266, p. 46-57. DOI : 10.1016/j.geoderma.2016.01.065

SCHLANGER (Nathan), DEMOULE (Jean-Paul), **HACHEM (Lamys)**, NESPOULOS (Laurent), WELLER (Olivier), ZORZIN (Nicolas). — L'archéologie mondiale à l'heure du Japon. Compte rendu du 8^e World Archaeology Congress à Ky to (28/08-2/09/2016). *Les nouvelles de l'archéologie*, 146, 2016, p. 49-54.

SCHNEIDER (Laurent), **RASCALOU (Pierre)**, **COLOMER (Guilhem)**, **BERGERET (Agnès)**. — Genèse d'une villa carolingienne de l'arrière-pays biterrois (VI^e-X^e s.) : la villa plaxano du cartulaire d'Aniane et la fouille des termes à Plaisan (Hérault). *Archéologie du Midi médiéval*, 32, 2014. Carcassonne : Centre d'Archéologie Médiévale du Languedoc, 2016, p. 93-121.

SÉJALON (Pierre), PY (Michel), **CHARDENON (Nathalie)**, **FIGUEIRAL (Isabel)**, **FOREST (Vianney)**, GAFA (Raffaella), **MOURRE (Vincent)**, BOUSQUET (Jérémy). — Occupation du premier âge du Fer sur le site de La Condamine VII à Vauvert (Gard). *Documents d'archéologie méridionale* [En ligne], 37 (2014). Lattes : ADAM éditions, 2016, p. 89-142. [Consulté le 27/04/2017]. < <http://dam.revues.org/2565> >.

TCHÉRÉMISSINOFF (Yaramila), **DONAT (Richard)**, **GOUMY (Steve)**, **HASLER (Anne)** collab., **GRIMAUD (Julie)** collab., **ESCALLON (Gilles)** collab., **GEORJON (Catherine)** collab. — Témoignage d'une crise de mortalité au Chasséen ancien : la sépulture en puits de Manduel (Gard). *Préhistoires Méditerranéennes* [En ligne], 5, *Varia*, 2016. [Consulté le 10/05/2017]. < <http://pm.revues.org/1313> >.

THÈVES (Catherine), **CABOT (Elodie)**, BOUAKAZEA (Caroline), **CHEVET (Pierre)**, CRUBÉZY (Éric), BALARESQUE (Patricia). — About 42% of 154 remains from the « Battle of Le Mans », France (1793) belong to women and children: Morphological

and genetic evidence. *Forensic Science International*, 262, 2016, p. 30-36. DOI : 10.1016/j.forsciint.2016.02.029 VELLA (Marc-Antoine), LEANDRI (Franck), **JORDA (Christophe)**, GILABERT (Christophe), OTTAVIANI-SPELLA (Marie-Madeleine), TABBAGH (Alain). — Apport de l'approche géoarchéologique à l'étude du gisement néolithique du Monte Revincu (Santo Pietro di Tenda, Corse). *Quaternaire* [En ligne], vol. 27/4, 2016, p. 301-314. [Consulté le 30/04/2017]. < <http://quaternaire.revues.org/7789> >. DOI : 10.4000/quaternaire.7789

VERMARD (Laurent), **ADAM (Frédéric)**, **PANISSET (Béatrice)**. — Le camp de prisonniers allemands de Stenay (Meuse) durant la seconde guerre mondiale. *Les nouvelles de l'archéologie* [En ligne], 143, 2016, p. 54-58. [Consulté le 22/04/2017]. < <http://nda.revues.org/3421> >. DOI : 10.4000/nda.3421

VILLA (Valentina), PEREIRA (Alison), **CHAUSSE (Christine)**, NOMADE (Sébastien), GIACCIO (Biagio), LIMONDIN-LOZOUET (Nicole), FUSCO (Fabio), REGATTIERI (Eleonora), DEGEAI (Jean-Philippe), ROBERT (Vincent), KUZUCUOGLU (Catherine), BOSSCHIAN (Giovanni), AGOSTINI (Silvano), AURELI (Daniele), PAGLI (Marina), BAHAIN (Jean-Jacques), NICOUD (Elisa). — A MIS 15-MIS 12 record of environmental changes and Lower Palaeolithic occupation from Valle Giumentina, central Italy. *Quaternary Science Reviews*, 151, p. 160-184. DOI : 10.1016/j.quascirev.2016.09.006

VILLA (Valentina), VIRMoux (Clément), **CHAUSSE (Christine)**, DEGEAI (Jean-Philippe), ROBERT (Vincent Vincent), KUZUCUOGLU (Catherine), BOSCHIAN (Giovanni), AGOSTINI (Silvano), AURELI (Daniele), PAGLI (Marina), NICOUD (Elisa). — The long sedimentary succession of the Valle Giumentina basin (Abruzzo, Central Italy): new evidence from stratigraphic studies and Electrical Resistivity Tomography (ERT). *Alpine and Mediterranean Quaternary*, 29 (2), 2016, p. 193-199.

WIBAUT (Tanguy), **YEBDRI (Éric)**, **SANCHEZ (Guilhem)**. — Vilmoustaussou (Aude) : Le Moulin Saint-Bernard. *Archéologie du Midi médiéval*, 32, 2014. Carcassonne : Centre d'Archéologie Médiévale du Languedoc, 2016, p. 32-34.

3.2. Articles dans des revues avec comité de lecture non répertoriées dans des bases de données internationales (ACLN)

ALLIGRI (Aurélia), **RAYMOND (Pascal)**. — La brique crue, matériau par défaut ou choix éclairé ? Le cas des fours de tuileries antiques de Mours (Val-d'Oise). *Archéologies*, 42, 2015. Paris : Inrap, 2016, p. 78-87.

AMEYE (Nathalie), **DELATTRE (Valérie)**, **PEAKE (Rebecca)**, VALERO (Carlos), GOUGE (Patrick). — L'ensemble funéraire du

Bronze ancien à Mouy-sur-Seine, « Le Grand Gué » (Seine-et-Marne). *Bulletin de l'APRAB*, 14, 2016, p. 116-122.

BEAUSOLEIL (Jean-Michel), **DEFAYE (Sophie)**, **FOUILLOUD (Christine)**. — Le vase du Bronze ancien de Condat-sur-Vienne (Haute-Vienne). *Préhistoire du Sud-Ouest*, 24 (1), 2016, p. 91-93.

BOISLÈVE (Julien). — Terre et peinture à l'époque romaine. Pratiques architecturales et décoratives en Gaule romaine mises en évidence par l'analyse toichographologique. *Archéologies*, 42, 2015. Paris : Inrap, 2016, p. 48-57.

BOISLÈVE (Julien). — Fouiller et lire les décors peints pour révéler l'architecture. Méthodologie appliquée à l'archéologie préventive. *Archéologies*, 43, 2016, p. 90-101.

BROUILLAUD (Stéphane), **HORRY (Alban)**. — Remèdes et médicaments au début du XX^e siècle. L'apport d'un dépotoir de la métropole lyonnaise. *Archéologies*, 43, 2016, p. 72-79.

BRULEY-CHABOT (Gaëlle). — Briques crues et « terre massive » dans le nord de la France. Deux celliers gallo-romains de la Plaine de France. *Archéologies*, 42, 2015. Paris : Inrap, 2016, p. 70-77.

CAMMAS (Cécilia). — La construction en terre crue de l'âge du Fer à nos jours. L'apport de la micromorphologie à la compréhension des techniques. *Archéologies*, 42, 2015. Paris : Inrap, 2016, p. 58-69.

CHEVET (Pierre). — Le sanctuaire antique du site des Jacobins au Mans. Des eaux pour guérir et pour maudire. *Archéologies*, 43, 2016, p. 18-23.

COUPARD (François). — De potentielles pratiques cynégétiques aux IV^e et III^e millénaires avant J.-C. : Fosses en V, Y et W en Champagne sèche. *Bulletin de la société archéologique champenoise*, t. 108 (3), 2015. Reims : Société archéologique champenoise, 2016, p. 13-23.

DALLE (Serge), DE MULDER (Guy). — Un habitat de l'âge du Bronze et un « champ d'urnes » du Bronze final à Emblem (prov. d'Anvers, Belgique). *Bulletin de l'APRAB*, 14, 2016, p. 32-38.

DENDIEVEL (André-Marie), ARGANT (Jacqueline), CUBIZOLLE (Hervé), DELRIEU (Fabien), DENG (Yun), **JACCOTTEY (Luc)**, **MILLE (Pierre)**, KURZAJ (Marie-Caroline). — Le plateau de Béage au second âge du Fer (Ardèche), le site du « Crouzet - La Veyssie » et son environnement. *Bulletin de l'Association française pour l'étude de l'âge du Fer*, 34, 2016, p. 39-42.

DUCREUX (Franck). — Les occupations de l'âge du Bronze à Labergement-Foigny Lieudit « Les Côtes Robin » (Côte-d'Or). *Bulletin de l'APRAB*, 14, 2016, p. 82-96.

DURAND (Éric), **CABANIS (Manon)**, **JALLET (Frédéric)**, **SAINTOT (Sylvie)**, DEBARD (Évelyne) collab., GÉLY (Bernard) collab., VITAL (Joël) collab. — Opérations d'archéologie préventive dans la plaine de Vallon Pont d'Arc. *Ardèche Archéologie*, 33, 2016, p. 35-41.

FÉLIU (Clément). — L'enceinte inférieure du Frankenberg et les remparts à poteaux frontaux de l'âge du Fer dans l'espace du Rhin supérieur ; Pour une révision de la typologie des Pfostenschlitzmauern. *Archimède : archéologie et histoire ancienne* [En ligne], 3, 2016, p. 60-73. [Consulté le 11/05/2017]. < <http://archimede.unistra.fr/revue-archimede/archimede-3-2016/archimede-3-2016-dossier-lenceinte-inferieure-du-frankenbourg/> >.

FÉLIU (Clément), SCHWIEN (Jean-Jacques). — Introduction. *Archimède : archéologie et histoire ancienne* [En ligne], 3, 2016, p. 1. [Consulté le 11/05/2017]. < <http://archimede.unistra.fr/revue-archimede/archimede-3-2016/archimede-3-2016-dossier-introduction/> >.

FÉLIU (Clément), SCHWIEN (Jean-Jacques). — Conclusion. Nouvelles perspectives sur les enceintes du Rhin supérieur. *Archimède : archéologie et histoire ancienne* [En ligne], 3, 2016, p. 124-126. [Consulté le 11/05/2017]. < <http://archimede.unistra.fr/revue-archimede/archimede-3-2016/archimede-3-2016-dossier-conclusion-nouvelles-perspectives-sur/> >.

FORT (Béragère). — Un objet prophylactique ? L'intaille en argent de Mandeure. *Archéologies*, 43, 2016, p. 24-27.

FORT (Béragère), **TISSERAND (Nicolas)**, **CLERGET (Jennifer)** collab., **CLOTUCHE (Raphaël)** collab. — Nouvelle documentation épigraphique à Mâlain. Se soigner à Fanum Martis dans l'Antiquité. Les enseignements de l'instrumentum. *Archéologies*, 43, 2016, p. 34-43.

FOSSURIER (Carole). — Autopsies à l'Hôpital Général de Dijon (1785-1841). Le cimetière du « Pont des Tanneries ». *Archéologies*, 43, 2016, p. 60-67.

GERBER (Frédéric), HAMON (Gaël), STEFANON (Laurence). — 3D Poitiers Évolution : de l'archéologie... à l'image virtuelle. Le quartier du Puygarreau : de la fouille préventive à la restitution numérique ; trouver un juste compromis entre réalités archéologiques et réalité augmentée. *Annales de Janua* [En ligne], 4, 2016. [Consulté le 7/05/2017]. < <http://Annalesdejanua.edel.univ-poitiers.fr/index.php?id=1101> >.

GHESSQUIÈRE (Emmanuel), **GIAZZON (David)**, **WATTEZ (Julia)**. — Construction en terre crue au Néolithique moyen I. Le tertre du monument 29 de Fleury-sur-Orne. *Archéologies*, 42 (2015). Paris : Inrap, 2016, p. 28-35.

GUICHETEAU (Antoine), **DEBORDE (Jocelyne)**. — Nouvelles données sur l'espace funéraire aux abords de l'ancienne l'église paroissiale Saint-Aventin à Verrières (Aube).

Bulletin du centre d'études médiévales d'Auxerre [En ligne], 20.2, *Varia*, 2016, 14 p. [Consulté le 07/03/2017]. < <http://cem.revues.org/14562> >. DOI : 10.4000/cem.14562

GIRAUDO (Alyssa), **RAUX (Stéphanie)**, DEFAIX (Patrick). — Quatre nouvelles occurrences de supports de pinceaux en bronze. *Bulletin Instrumentum*, 44, 2016, p. 27-29.

GUIBLAIS-STARCK (Arthur), POULAIN (Charles), **TRUC (Marie-Cécile)**. — Une plaque-boucle de type aquitain découverte à Essoyes (Aube). *Bulletin de la société archéologique champenoise*, t. 108 (3), 2015. Reims : Société archéologique champenoise, 2016, p. 45-62.

GUICHETEAU (Antoine), **GAILLARD (Antony)** collab. — Récurrence de structures de combustion « isolées » dans le sud-ouest de la Marne. *Bulletin de la société archéologique champenoise*, t. 108 (3), 2015. Reims : Société archéologique champenoise, 2016, p. 63-68.

HANOTTE (Aïce). — Lampes à huile et brûle-parfum en contexte d'habitat urbain et rural dans le Nord de la Gaule : les luminaires de la domus de Bavay « Rue des Remparts » et de la villa de Bailleul « ZAC des Collines ». *Rei Cretariæ Romanæ Fautorum*, Acta 44, 2016, p. 351-362.

HÉRISSON (David). — Un steak de cheval pour Néandertal. *Archéologies*, 43, 2016, p. 104-105.

HURARD (Séverine), **MERCÉ (Gwenaël)** collab. Fortifier en terre crue au XVII^e siècle. — L'escarpe maçonnée du Fort Saint-Sébastien de Saint-Germain-en-Laye. *Archéologies*, 42, 2015. Paris : Inrap, 2016, p. 106-115.

JARDIN (Laurent), **MARCIGNY (Cyril)**. — Des carrières-refuges pendant la Bataille de Normandie. *Archéologies*, 42, 2015. Paris : Inrap, 2016, p. 138-139.

JOAN (Lydie). — Le verre dans la sphère médicale. Une utilisation plurielle de l'Antiquité au Moyen Âge. *Archéologies*, 43, 2016, p. 44-51.

JUNG (Cécile), **BEL (Valérie)**, **CHARDENON (Nathalie)**, **MAZIÈRE (Florent)**, **SÉJALON (Pierre)**. — Les ensembles funéraires du « Chemin de Saint-Pierre » à Lattes (Hérault) (V^e-IV^e siècles avant J.-C.). *Bulletin de l'Association française pour l'étude de l'âge du Fer*, 34, 2016, p. 69-70.

LABAUNE-JEAN (Françoise). — Fioles à pharmacie, du soin au rituel. *Archéologies*, 43, 2016, p. 106-107.

LABEAUNE (Régis), **GASTON (Christophe)**, **SORDOILLET (Dominique)**. — Constructions mixtes en terre et bois. Un village du V^e siècle avant notre ère en Bourgogne. *Archéologies*, 42, 2015. Paris : Inrap, 2016, p. 36-47.

LEFORT (Anthony), **MARCIGNY (Cyril)**, GUILLAUMET (Jean-Paul), BERTON (Patrice) collab., GIRAUD (Pierre) collab., JARDEL (Karine) collab. — Une occupation militaire tardo-républicaine sur le Mont-Castel à Port-en-Bessin/Commes (Calvados). *Bulletin de l'Association française pour l'étude de l'âge du Fer*, 34, 2016, p. 29-34.

MANIQUET (Christophe), LOUSTAUD (Jean-Pierre). — Fossé périurbain et sanctuaire central : nouvelles recherches sur le rituel de fondation de la ville d'*Augustoritum*/Limoges. *Travaux d'Archéologie Limousine*, 36, 2016, p. 61-135.

MÉLOCHE (Christophe), **SORDOILLET (Dominique)** collab. — Constructions médiévales en torchis. Étude de fragments issus de la démolition d'un bourg de la plaine du Doubs. *Archéologies*, 42, 2015. Paris : Inrap, 2016, p. 100-105.

MÉTÉNIER (Frédéric), **DUNEUFJARDIN (Pauline)**. — Sépultures d'individus entravés à Saintes. *Archéologies*, 42, 2015. Paris : Inrap, 2016, p. 136-137.

MICHLER (Matthieu). — Formes céramiques du Bronze ancien en Alsace. L'apport du site de Gougenheim-Gingsheimer Feld (Bas-Rhin). *Bulletin de l'APRAB*, 14, 2016, p. 59-67.

NALLBANI (Etleva), **GALLIEN (Véronique)**, BUCHET (Luc), JULIEN (Maël), METALLA (Elvana). — Lezha [Lissos, Alessio] (Albanie). Ville haute, citadelle et nécropole. *Chronique des activités archéologiques de l'École française de Rome* [en ligne]. École française de Rome, 2016. (Balkans). [Consulté le 27/04/2017]. < <http://cefr.revues.org/1625> >. DOI : 10.4000/cefr.1625

PECHE-QUILICHINI (Kewin). — Découverte d'un site « torréen » dans l'ouest de la Corse : Alzolu-Cuccuraccia (Cauro, Corse-du-Sud). *Bulletin de l'APRAB*, 14, 2016, p. 130-135.

PECHE-QUILICHINI (Kewin), CESARI (Joseph), LEANDRI (Franck), BELLOT-GURLET (Ludovic), CANOBBIO (Eleonora), GRATUZE (Bernard), LEANDRI (Cécile), PARIS (Cécile). — Étude de provenance et implications économique-culturelles des parures vitreuses et résineuses du Bronze moyen de l'abri 1 de Campu Stefanu (Sollacaro, Corse-du-Sud). *ArcheoSciences, revue d'Archéométrie*, 40, *Varia*, 2016, p. 65-81. [Consulté le 12/05/2017]. < <http://Archeosciences.revues.org/4759> >. DOI : 10.4000/Archeosciences.4759

PRODÉO (Frédéric), **TALON (Marc)**. — Une pointe de lance en bronze découverte sur le site d'Etouvie, Le Chemin de la Marine (Somme). *Bulletin de l'APRAB*, 14, 2016, p. 162-164.

RAUX (Stéphanie). — Quand se soigner, c'est croire. Les ex-voto anatomiques, témoins des appels aux dieux dans les processus de guérison. *Archéologies*, 43, 2016, p. 6-17.

RAUX (Stéphanie). — Jambes de compas du Haut-Empire portant des graduations de mesure : un exemplaire sur le site de l'Auditorium à Bordeaux (F, Gironde). *Bulletin Instrumentum*, 43, 2016, p. 42-47.

RAYNAUD (Karine), SAINTOT (Sylvie), FERBER (Frédérique), LAURENT (Antoine). — Premiers résultats de la fouille du site néolithique de Baix « Les Champs ». *Ardèche Archéologie*, 33, 2016, p. 19-25.

ROMS (Cédric). — Des éléments de l'enceinte médiévale de Troyes (Aube). Résultats d'un diagnostic archéologique. *Bulletin de la société archéologique champenoise*, t. 108 (3), 2015. Reims : Société archéologique champenoise, 2016, p. 69-81.

ROUSSEAU (Jérôme), ROUQUET (Jérôme), BILLY (Benoît), FORRÉ (Philippe), MENS (Emmanuel). — Nouvelles découvertes néolithiques sur la nécropole de la Jardelle à Dissay (Vienne). *Préhistoire du Sud-Ouest*, 24 (1), 2016, p. 47-85.

SÉJALON (Pierre), BEL (Valérie), BARBERAN (Sébastien), CHARDENON (Nathalie), FIGUEIRAL (Isabel), FOREST (Vianney), GARNIER (Nicolas). — L'ensemble funéraire de Vergèze/Saint-Pastour (Gard) (III^e-I^{er} siècles avant J.-C.). *Bulletin de l'Association française pour l'étude de l'âge du Fer*, 34, 2016, p. 71-72.

SÉNÉPART (Ingrid), WATTEZ (Julia), JALLOT (Luc), HAMON (Tony), ONFRAY (Marylise). — La construction en terre crue au Néolithique. Un état de la question en France. *Archéopages*, 42, 2015. Paris : Inrap, 2016, p. 6-27.

TISSERAND (Nicolas), COULAUD (Alexandre). — Organisation médicale pendant la première guerre mondiale. L'exemple de l'hôpital américain de Saint-Parize-le-Châtel. *Archéopages*, 43, 2016, p. 68-71.

URBANOVA (Petra), DELAVAL (Éric), LANOS (Philippe), GUIBERT (Pierre), DUFRESNE (Philippe), NEY (Claude), THERNOT (Robert), MELLINAND (Philippe). — Multi-method dating of Grimaldi castle foundations in Antibes, France. *ArcheoSciences, revue d'Archéométrie* [En ligne], 40, *Varia*, 2016, p. 17-33. [Consulté le 12/05/2017]. < <http://archeosciences.revues.org/4702> >. DOI : 10.4000/archeosciences.4702

VINCENT (Ghislain), CHAPELIN (Guilhem), COVOLAN (Marina), GRONDIN (Émilie), LEYS (Nicolas). — Artisanat antique dans l'aire vésuvienne : le cas de la pierre. *Chronique des activités archéologiques de l'École française de Rome* [en ligne]. École française de Rome, 2016. (Les cités vésuviennes). [Consulté le 13/05/2016]. < <http://cefr.revues.org/1504> >. DOI : 10.4000/cefr.1504

VISCUSI (Valérie). — Habitats antiques en terre à Lons-le-Saunier. Variété et évolution des techniques. *Archéopages*, n° 42, 2015. Paris : Inrap, 2016, p. 94-99.

WIBAUT (Tanguy), AUBERT (Jean-Emmanuel) collab., ROS (Jérôme) collab., KOTARBA (Jérôme) collab., VERDIN (Pascal) collab. — Les enduits de terre crue de deux fosses antiques. Recherches pluridisciplinaires et hypothèses de fonctionnement. *Archéopages*, 42, 2015. Paris : Inrap, 2016, p. 88-93.

WIDEHEN (Marie-Agnès), KASPRZYK (Michel). — Au fil de Sirona... la déesse de Mediolanum/Mâlain. Nouvelles données épigraphique et iconographique. *Archéopages*, 43, 2016, p. 28-33.

WILLEMS (Sonja), BORGERS (Barbara). — Pottery Workshops at Fanum Martis (Northern France). Analysis of pottery production and consumption. *Rei Cretariae Romanae Fautorum*, Acta 44, 2016, p. 429-437.

3.3. Articles dans des revues sans comité de lecture (ASCL)

BAKKAL-LAGARDE (Marie-Claude). — Quelques puits à eau entre Loire et Pyrénées. *Bulletin de la Société Historique et Archéologique du Val de Sèvre*, 161, 2016, p. 16-29.

BRUXELLES (Laurent). — La mission Human Origins in Namibia : à la recherche d'un nouveau berceau de l'humanité. *Lesedi*, 19, 2016, p. 5-10.

GEORGES (Vincent). — Les Ségusiaves : chronologie et territoire, la romanisation en question (II^e s. av. J.-C. - I^{er} s. ap. J.-C.). *Histoire et patrimoine de Roanne et sa région*, 22 (2015). Roanne : Thoba's éditions, 2016, p. 3-25.

JOSSET (Didier), AUBOURG (Viviane). — Le castrum de Blois en l'an mil. *Mémoires de la Société des Sciences et Lettres de Loir-et-Cher*, t. 71, 2016, p. 79-94.

4. Publications de vulgarisation (catalogues d'exposition, livres et articles grand public)

4.1. Auteurs d'ouvrages de vulgarisation (OV)

CARPENTIER (Vincent). — *Guillaume le Conquérant. Le dernier Viking*. Bayeux : OREP Éditions, 2016. 95 p.

CARPENTIER (Vincent), FOURQUIÉ (Jeff). — *Vikings !* Paris : Actes Sud junior, 2016. 74 p.

DELOR-AHÛ (Anne), FOSSURIER (Carole), LABAUNE (Yannick), MAURICE-CHABARD (Brigitte), VENAULT (Stéphane).

— *Nécroscopie. Une nécropole d'Augustodunum sous le regard de l'archéologie* : catalogue d'exposition, Autun, 6 mai-31 oct. 2016. Autun : Ville d'Autun ; Musée Rolin, 2016. 71 p. DESFOSSÉS (Yves), **PRILAUX (Gilles)**, JACQUES (Alain). — *Archéologie de la Grande Guerre*. Rennes : Éditions Ouest France ; Paris : Inrap, 2016. 128 p. **MAGUER (Patrick)**. — *Les Gaulois à très petits pas*. Arles : Actes Sud Junior ; Paris : Inrap, 2016. 35 p.

4.2. Direction, coordination d'ouvrages de vulgarisation (DOV)

CATTEDDU (Isabelle) dir., NOIZET (Hélène) dir. — *Quoi de neuf au Moyen Âge ?* : catalogue d'exposition, Cité des sciences et de l'Industrie, Paris, 11 oct. 2016 - 6 août 2017. Paris : Universcience ; Éditions de La Martinière, 2016. 192 p.

4.3. Contributions d'ouvrages de vulgarisation (COV)

BARBET (Claire), UNTEREINER (Bruno). — Des tombes monumentales enfouies en territoire nerval à Marquion/Sauchy-Lestrée (Pas-de-Calais). *In : Rome en Pays nervalien. Retour sur notre passé antique* : catalogue d'exposition, Forum antique de Bavay, espace gallo-romain d'Ath, févr.-août 2015. Bavay : Forum antique de Bavay ; Ath : Espace gallo-romain, 2016, p. 170-179.

BARBIER-PAIN (Delphine). — Des grains de polen au paysage végétal. *In : GERMAIN-VALLÉE (Cécile) dir., LESPEZ (Laurent) dir.* — *Paysages : La plaine de Caen à travers les âges* : catalogue d'exposition, musée de Vieux-la-Romaine, 18 juin - 18 déc. 2016. Bayeux : OREP Éditions, 2016, p. 46-47.

BAUDRY-DAUTRY (Anna). — Archéozoologie : Des os aux prairies, aux forêts... *In : GERMAIN-VALLÉE (Cécile) dir., LESPEZ (Laurent) dir.* — *Paysages : La plaine de Caen à travers les âges* : catalogue d'exposition, musée de Vieux-la-Romaine, 18 juin - 18 déc. 2016. Bayeux : OREP Éditions, 2016, p. 60-61.

BAUDRY-DAUTRY (Anna). — L'élevage et l'agriculture à l'époque gauloise. *In : GERMAIN-VALLÉE (Cécile) dir., LESPEZ (Laurent) dir.* — *Paysages : La plaine de Caen à travers les âges* : catalogue d'exposition, musée de Vieux-la-Romaine, 18 juin - 18 déc. 2016. Bayeux : OREP Éditions, 2016, p. 70.

BERTRAND (Pascal), DELPECH (Françoise). — Les environnements contemporains de l'Homme de Néandertal en Aquitaine. *In : PRISCILLA (Bayle), CLEYET-MERLE (Jean-Jacques), FAIVRE (Jean-Philippe), LAHAYE (Christelle), MAUREILLE (Bruno), TURQ (Alain)*. — *Néandertal à la loupe* : catalogue d'exposition, musée national de Préhistoire, Eyzies-de-Tayac, 1^{er} juil. - 13 nov. 2016 ; musée Labenche, Brive-la-Gaillarde, 30 juin-17 sept. 2017. Eyzies-de-Tayac : Musée national de Préhistoire, 2016, p. 10-12.

BOISLÈVE (Julien). — Le décor peint dans la construction monumentale gallo-romaine. *In : A la romaine ! Résidence privée, construction publique en Gaule du Nord* : catalogue d'exposition, Musée archéologique du Val d'Oise et Archéa, Roissy-en-France, 2016. Trouville-sur-Mer : Illustria - Librairie des Musées, 2016, p. 142-144.

BOUDARTCHOUK (Jean-Luc), CATTEDDU (Isabelle). — Les débuts du Moyen Âge : entre héritages et apports nouveaux. *In : CATTEDDU (Isabelle) dir., NOIZET (Hélène) dir.* — *Quoi de neuf au Moyen Âge ?* : catalogue d'exposition, Cité des sciences et de l'Industrie, Paris, 11 oct. 2016 - 6 août 2017. Paris : Universcience ; Éditions de La Martinière, 2016, p. 12-28.

BOURGUIGNON (Laurence), GRAVINA (Brad), CLAUD (Émilie), FAIVRE (Jean-Philippe), TURQ (Alain). — L'outillage lithique : le témoin privilégié d'une grande diversité. *In : PRISCILLA (Bayle), CLEYET-MERLE (Jean-Jacques), FAIVRE (Jean-Philippe), LAHAYE (Christelle), MAUREILLE (Bruno), TURQ (Alain)*. — *Néandertal à la loupe* : catalogue d'exposition, musée national de Préhistoire, Eyzies-de-Tayac, 1^{er} juil. - 13 nov. 2016 ; musée Labenche, Brive-la-Gaillarde, 30 juin-17 sept. 2017. Eyzies-de-Tayac : Musée national de Préhistoire, 2016.

CARTRON (Isabelle), DELATTRE (Valérie). — Les vivants et les morts... *In : CATTEDDU (Isabelle) dir., NOIZET (Hélène) dir.* — *Quoi de neuf au Moyen Âge ?* : catalogue d'exposition, Cité des sciences et de l'Industrie, Paris, 11 oct. 2016 - 6 août 2017. Paris : Universcience ; Éditions de La Martinière, 2016, p. 118-130.

CATTEDDU (Isabelle). — Les campagnes : des lieux de vie dynamiques et privilégiés. *In : CATTEDDU (Isabelle) dir., NOIZET (Hélène) dir.* — *Quoi de neuf au Moyen Âge ?* : catalogue d'exposition, Cité des sciences et de l'Industrie, Paris, 11 oct. 2016 - 6 août 2017. Paris : Universcience ; Éditions de La Martinière, 2016, p. 46-62.

CATTEDDU (Isabelle), MARGUERIE (Dominique). — Des environnements, des climats et des hommes. *In : CATTEDDU (Isabelle) dir., NOIZET (Hélène) dir.* — *Quoi de neuf au Moyen Âge ?* : catalogue d'exposition, Cité des sciences et de l'Industrie, Paris, 11 oct. 2016 - 6 août 2017. Paris : Universcience ; Éditions de La Martinière, 2016, p. 30-44.

CLOTUCHE (Raphaël). — Les agglomérations du territoire nervalien : concentration de romanité. *In : Rome en Pays nervalien. Retour sur notre passé antique* : catalogue d'exposition, Forum antique de Bavay, espace gallo-romain d'Ath, févr.-août 2015. Bavay : Forum antique de Bavay ; Ath : Espace gallo-romain, 2016, p. 96-107.

DENOEL (Charlotte), FRAUCIEL (Marie). — La liturgie franque. *In : BARDIÈS-FRONTY (Isabelle) dir., DENOËL (Charlotte)*

dir., VILLELA-PETIT (Inès) dir. — *Les temps mérovingiens, trois siècles d'art et de culture (451-751)* : catalogue d'exposition, musée de Cluny, 26 oct. 2016 - 13 févr. 2017. Paris : Les éditions Rmn-Grand Palais, 2016, p. 110-111.

DERAMAIX (Isabelle), CLOTUCHE (Raphaël). — La diversité de l'occupation des campagnes. *In : Rome en Pays nervalien. Retour sur notre passé antique* : catalogue d'exposition, Forum antique de Bavay, espace gallo-romain d'Ath, févr.-août 2015. Bavay : Forum antique de Bavay ; Ath : Espace gallo-romain, 2016, p. 56-68.

DUFOUR (Jean-Yves). — La cour du Grand Commun. *In : CHOPIN (Géraldine) dir., HEITZMANN (Annick) dir.* — *La vie retrouvée à Marly et à Versailles : 25 années d'archéologie royale* : catalogue d'exposition, Louveciennes, Musée-promenade de Marly-le-Roi-Louveciennes, 1^{er} oct. 2016-5 févr. 2017. Louveciennes : Musée-promenade Marly-le-Roi-Louveciennes, 2016, p. 52.

DUFOUR (Jean-Yves), JAGERSCHMIDT (Gregor). — Les carreaux de sol du jeu de paume au Grand Commun. *In : CHOPIN (Géraldine) dir., HEITZMANN (Annick) dir.* — *La vie retrouvée à Marly et à Versailles : 25 années d'archéologie royale* : catalogue d'exposition, Louveciennes, Musée-promenade de Marly-le-Roi-Louveciennes, 1^{er} oct. 2016-5 févr. 2017. Louveciennes : Musée-promenade Marly-le-Roi-Louveciennes, 2016, p. 15.

DUFOUR (Jean-Yves), NICOLAS (Thomas). — Les tuyaux de la cour du Grand Commun. *In : CHOPIN (Géraldine) dir., HEITZMANN (Annick) dir.* — *La vie retrouvée à Marly et à Versailles : 25 années d'archéologie royale* : catalogue d'exposition, Louveciennes, Musée-promenade de Marly-le-Roi-Louveciennes, 1^{er} oct. 2016-5 févr. 2017. Louveciennes : Musée-promenade Marly-le-Roi-Louveciennes, 2016, p. 16.

FRAUCIEL (Marie). — L'habitat rural à l'est du monde franc. *In : DUPUY (Virginie) dir.* — *Austrasie, le royaume mérovingien oublié* : catalogue d'exposition, Saint-Dizier, Espace Camille Claudel, sept. 2016 - mars 2017 ; Musée d'Archéologie nationale, Saint-Germain-en-Laye, avr. - oct. 2017. Milan : Silvana Editoriale, 2016, p. 27-35.

FRAUCIEL (Marie). — Nécropoles et pratiques funéraires à l'époque mérovingienne. *In : BARDIÈS-FRONTY (Isabelle) dir., DENOËL (Charlotte) dir., VILLELA-PETIT (Inès) dir.* — *Les temps mérovingiens, trois siècles d'art et de culture (451-751)* : catalogue d'exposition, musée de Cluny, 26 oct. 2016 - 13 févr. 2017. Paris : Les éditions Rmn-Grand Palais, 2016, p. 156-157.

GILLET (Evelyne). — Un grand sanctuaire public dans la cité des Nerviens : Blicquy, « Ville d'Anderlecht » (Hainaut, Belgique). *In : Rome en Pays nervalien. Retour sur notre passé antique* : catalogue d'exposition, Forum antique de Bavay, espace gallo-romain d'Ath,

févr.-août 2015. Bavay : Forum antique de Bavay ; Ath : Espace gallo-romain, 2016, p. 144-150.

HERBIN (Patrice), SOUPART (Nathalie). — Le monde des morts dans la partie méridionale de la cité des Nerviens. *In : Rome en Pays nervalien. Retour sur notre passé antique* : catalogue d'exposition, Forum antique de Bavay, espace gallo-romain d'Ath, févr.-août 2015. Bavay : Forum antique de Bavay ; Ath : Espace gallo-romain, 2016, p. 156-169.

HORRY (Alban). — La faïencerie de Sainte-Catherine-du-Mont. L'apport de l'archéologie. *In : CECI (Liliana) dir.* — *De la rose à l'oiseau. Productions céramiques anciennes Fin XVIII^e-début XIX^e siècle*. Annecy : Département de la Haute-Savoie, Direction des affaires culturelles, 2016, p. 22-35. (Culture ; 74) (Archéologie ; 20).

HURARD (Séverine), LEFEUVRE (Aurélien). — Les thermes de la villa de Saint-Pathus (Seine-et-Marne) et leur exceptionnelle chaudière en plomb. *In : A la romaine ! Résidence privée, construction publique en Gaule du Nord* : catalogue d'exposition, Musée archéologique du Val d'Oise et Archéa, Roissy-en-France, 2016. Trouville-sur-Mer : Illustria - Librairie des Musées, 2016, p. 48-51.

KASPRZYK (Michel). — L'occupation tardive du Châtelet de Gourzon à Bayard et Fontaines-sur-Marne (milieu du IV^e-VI^e s.). *In : DUPUY (Virginie) dir.* — *Austrasie, le royaume mérovingien oublié* : catalogue d'exposition, Saint-Dizier, Espace Camille Claudel, sept. 2016 - mars 2017 ; Musée d'Archéologie nationale, Saint-Germain-en-Laye, avr. - oct. 2017. Milan : Silvana Editoriale, 2016, p. 38-39.

LÉON (Gaël). — Les « systèmes d'information géographique » : des outils utiles à l'étude des paysages anciens. *In : GERMAIN-VALLÉE (Cécile) dir., LESPEZ (Laurent) dir.* — *Paysages : La plaine de Caen à travers les âges* : catalogue d'exposition, musée de Vieux-la-Romaine, 18 juin - 18 déc. 2016. Bayeux : OREP Éditions, 2016, p. 92-93.

MARTIN (Lucas), LANG (Suzanne), MALAGOLI (Claude), PELLÉ (Richard), ROUSSEL-ODE (Janick), ROUZEAU (Nicolas). — Les sanctuaires de la Bâtie-Monsaléon (Hautes-Alpes). *In : ROUZEAU (Nicolas) dir., BOIS (Michèle) dir.* — *Objets de cultes gaulois et romains entre Rhône et Alpes. [Travaux du projet collectif de recherches « Autour des Voconces »]* : catalogue d'exposition. Paris : Éditions Errance, 2016, p. 84-97.

MAUREILLE (Bruno), HOLLIDAY (Trenton), ROYER (Aurélien), PELLETIER (Maxime), LE GUEUT (Erwan), MADELAINE (Stéphane), TEXIER (Jean-Pierre), LACRAMPE-CUYAUBÈRE (François), MUTH (Xavier), COUTURE-VESCHAMBRE (Christine), TURQ (Alain), BRUXELLES (Laurent). — Regourdou (Montignac-sur-Vézère). *In : PRISCILLA (Bayle), CLEYET-*

MERLE (Jean-Jacques), FAIVRE (Jean-Philippe), LAHAYE (Christelle), MAUREILLE (Bruno), TURQ (Alain). — *Néandertal à la loupe* : catalogue d'exposition, musée national de Préhistoire, Eyzies-de-Tayac, 1^{er} juil.- 13 nov. 2016 ; musée Labenche, Brive-la-Gaillarde, 30 juin-17 sept. 2017. Eyzies-de-Tayac : Musée national de Préhistoire, 2016, p. 13-14.

MONDOLONI (Alexandra), ALLIGRI (Aurélia), RAYMOND (Pascal). — Les fours de tuilier de Mours (Val d'Oise). In : *A la romaine ! Résidence privée, construction publique en Gaule du Nord* : catalogue d'exposition, Musée archéologique du Val d'Oise et Archéa, Roissy-en-France, 2016. Trouville-sur-Mer : Illustria - Librairie des Musées, 2016, p. 151-153.

NEAUD (Pascal). — Le « grand sanctuaire » antique de Sains-du-Nord (Nord). In : *Rome en Pays nervalien. Retour sur notre passé antique* : catalogue d'exposition, Forum antique de Bavay, espace gallo-romain d'Ath, févr.-août 2015. Bavay : Forum antique de Bavay ; Ath : Espace gallo-romain, 2016, p. 138-143.

PAYAN (Paul), VALLIÈRES (Laurent). — Du XIV^e au XVII^e siècle, de destructions en reconstructions. In : *Le pont d'Avignon, dix siècles d'histoire*. Dijon : Éditions Faton, 2016, p. 30-35. (Dossiers d'Archéologie, hors-série ; 30).

TRUC (Marie-Cécile), DESBROSSE-DEGOBERTIÈRE (Stéphanie) collab. — Le monde des morts. In : DUPUY (Virginie) dir. — *Austrasie, le royaume mérovingien oublié* : catalogue d'exposition, Saint-Dizier, Espace Camille Claudel, sept. 2016 - mars 2017 ; Musée d'Archéologie nationale, Saint-Germain-en-Laye, avr. - oct. 2017. Milan : Silvana Editoriale, 2016, p. 41-61.

RAVOIRE (Fabienne). — Les usages et les objets de toilette du Trianon au XIX^e siècle. In : CHOPIN (Géraldine) dir., HEITZMANN (Annick) dir. — *La vie retrouvée à Marly et à Versailles : 25 années d'archéologie royale* : catalogue d'exposition, Louveciennes, Musée-promenade de Marly-le-Roi-Louveciennes, 1^{er} oct. 2016-5 févr. 2017. Louveciennes : Musée-promenade Marly-le-Roi-Louveciennes, 2016, p. 33.

RAVOIRE (Fabienne). — Une curiosité : les objets de toilette et d'hygiène en usage à Versailles à la fin du XVII^e siècle. In : CHOPIN (Géraldine) dir., HEITZMANN (Annick) dir. — *La vie retrouvée à Marly et à Versailles : 25 années d'archéologie royale* : catalogue d'exposition, Louveciennes, Musée-promenade de Marly-le-Roi-Louveciennes, 1^{er} oct. 2016-5 févr. 2017. Louveciennes : Musée-promenade Marly-le-Roi-Louveciennes, 2016, p. 34.

SERGEANT (Frédéric), MEFFER (Joël-Claude). — Stèles cultuelles au premier âge du Fer sur les sites de hauteur du Pègue (Drôme), de Vaison-la-Romaine et de Beaumes-de-Venise (Vaucluse). In : ROUZEAU (Nicolas) dir., BOIS (Michèle) dir. — *Objets de cultes gaulois et romains entre Rhône et Alpes. [Travaux du projet collectif de recherches « Autour des Voconces »]* : catalogue d'exposition. Paris : Éditions Errance, 2016, p. 17-27.

THOMANN (Aminte). — Evrecy, un cimetière mérovingien en Normandie. In : *Les temps mérovingiens*. Dijon : Éditions Faton, 2016, p. 64-67. (Dossiers d'Archéologie, hors-série ; 31).

TURQ (Alain), FAIVRE (Jean-Philippe), GRAVINA (Brad), BOURGUIGNON (Laurence). — Habitat et territoire des derniers néandertaliens du Nord-Est aquitain (entre 70 et 40 mille ans). In : PRISCILLA (Bayle), CLEYET-MERLE (Jean-Jacques), FAIVRE (Jean-Philippe), LAHAYE (Christelle), MAUREILLE (Bruno), TURQ (Alain). — *Néandertal à la loupe* : catalogue d'exposition, musée national de Préhistoire, Eyzies-de-Tayac, 1^{er} juil.- 13 nov. 2016 ; musée Labenche, Brive-la-Gaillarde, 30 juin-17 sept. 2017. Eyzies-de-Tayac : Musée national de Préhistoire, 2016.

VANWALSCAPPEL (Bruno), BARBET (Claire). — L'évolution de deux propriétés gallo-romaines en territoire atrébate-nervalien. In : *Rome en Pays nervalien. Retour sur notre passé antique* : catalogue d'exposition, Forum antique de Bavay, espace gallo-romain d'Ath, févr.-août 2015. Bavay : Forum antique de Bavay ; Ath : Espace gallo-romain, 2016, p. 69-78.

VONDRA (Sylvain). — L'armement militaire et d'équitation. In : REMY (Isabelle), CAILLET (Marie), FOCK-CHOW-THO (Cécile). — *Le Château d'Apcher, Département de Lozère*. Mende : Département de la Lozère, 2016, p. 94-97. (Patrimoines de Lozère).

WILLEMS (Sonja). — Terre des potiers. In : *Rome en Pays nervalien. Retour sur notre passé antique* : catalogue d'exposition, Forum antique de Bavay, espace gallo-romain d'Ath, févr.-août 2015. Bavay : Forum antique de Bavay ; Ath : Espace gallo-romain, 2016, p. 115-121.

4.4. Articles de vulgarisation (AV)

AUDOLY (Marion), BARRAGUÉ-ZOUITA (Lætitia), DEBS (Ludovic), VINCENT (Vaiana). — Quatre statues exceptionnelles entrent au Palais des Beaux-Arts de Lille. *Archéologia*, 546, 2016, p. 24-31.

AVINAIN (Julien). — Paris. Découverte d'une section de l'enceinte de Charles V. *Archéologia*, 543, 2016, p. 34-39.

BAUDRY (Anne-Charlotte), DUCHÊNE (Bruno). — L'énigmatique « fosse au cheval » d'Isles-sur-Suippe (Marne). *Archéologia*, 548, 2016, p. 12-13.

BOËS (Éric), CHOUIN (Gérard), GEORGES-ZIMMERMANN (Patrice). — Ghana. Un ensemble funéraire inédit du XVII^e siècle. *Archéologia*, 546, 2016, p. 32-37.

BOISLÈVE (Julien). — Le décor des bâtiments romains : de la couleur, de la couleur et encore de la couleur. In : SIEURAC (Laurent), GENOT (Aalin). — *Arelate, tome 5 : Hortensis*. Arles : 100Bulles, 2016, p. 56-61.

BOISLÈVE (Julien), VENAULT (Stéphane). — Entrains-sur-Nohain, un rare décor de stuc d'une maison romaine. *Archéologia*, 545, 2016, p. 40-45.

BRUNET-GASTON (Véronique). — L'art de vivre et le décor des jardins gallo-romains. *Dossiers d'Archéologie*, 375, p. 26-31.

BUREAU (Arnaud), COLLETER (Rozenn). — La crypte funéraire du Plessis-Châtillon. *Arts et rites funéraires*, 142, 2016, p. 22-27.

CARPENTIER (Vincent). — Les Normands descendent-ils vraiment des Vikings ? *Pour la Science*, 469, 2016, p. 2.

CELLY (Paul). — L'enceinte de Philippe Auguste sous l'Institut de France. *Archéologia*, 545, 2016, p. 13-13.

CENAL (Fanny), LEFRANC (Philippe). — Alsace. Violence préhistorique à Achenheim. *Archéologia*, 550, 2016, p. 12-13.

COULAUD (Alexandre), TISSERAND (Nicolas), BEUVIN (Matthieu), TRAJKOVSKI (Iljo), ADAM (Frédéric), THIOL (Sandrine), VIDAL (Philippe). — L'Hospital Center de Mars-sur-Allier dans la Nièvre, un gigantesque complexe. *Archéologia*, 548, 2016, p. 44-45.

FERBER (Emmanuel), FELLAGUE (Djamila). — Lyon romain et paléochrétien. *Archéologia*, 541, 2016, p. 32-37.

FRAUCIEL (Marie). — Zoom sur une fouille mérovingienne : la communauté agricole de Prény. *Archéologia*, 547, 2016, p. 42-43.

GAGNOL (Marie), RONCO (Christine). — L'objet du mois : découverte d'une authepsa. *Archéologia*, 545, 2016, p. 16-19.

GUYON (Marc). — Restauration le chaland « Lyon Saint-Georges 4 ». *Archéologia*, 548, 2016, p. 21.

LAVOIX (Gaëlle), GERBER (Frédéric), GUITTON (David). — De l'utile et de l'agréable. Un jardin romain chez les Pictons. *Dossiers d'Archéologie*, 375, 2016, p. 32-35.

LEROUX (Gilles). — Splendeur et misère des châteaux. *Dossiers d'Archéologie*, 375, 2016, p. 60-67.

MEUNIER-SALINAS (Laure), GUYON (Marc). — Un chaland gallo-romain du I^{er} ap. J.-C. *Antiquités magazine*, 6, 2016, p. 68-75.

PELLÉ (Richard). — Nîmes. Nouvelles découvertes sur l'enceinte romaine. *Archéologia*, 544, p. 40-45.

POISSONNIER (Bertrand). — La culture Shay. Des païens sur les hauts plateaux. *Dossiers d'Archéologie*, 379, 2016, p. 54-57. PRILAU (Gilles), BEUVIN (Matthieu). — « Australie sera là ! » Les Soldats voyageurs de Naours. *Tranchées*, 27, 2016, p. 48-55.

PRILAU (Gilles), BEUVIN (Matthieu). — La plus grande concentration de graffitis de la Grande Guerre. *Archéologia*, 548, 2016, p. 36-37.

PRILAU (Gilles), DUCHÊNE (Bruno), BEUVIN (Matthieu), TRAJKOVSKI (Iljo), ADAM (Frédéric), THIOL (Sandrine), VIDAL (Philippe). — La Grande Guerre. Que nous révèle son archéologie ? *Archéologia*, 548, 2016, p. 32-47.

PRILAU (Gilles), BEUVIN (Matthieu), CARETTE (Frédéric). — Nouvelles histoires inédites des soldats voyageurs de Naours. *Revue des Coudriers*, 53, 2016, p. 11-16.

SILHOUETTE (Hélène). — Les maisons hellénistiques du Cricket Ground. *Dossiers d'Archéologie*, 374, 2016, p. 30-31.

5. Thèses de doctorat/HDR (TH)

LABEAUNE (Régis). — *Céramique, habitat et territoires au premier âge du Fer en Bourgogne orientale (du VIII^e au V^e siècle avant J.-C.)*. Paris : École pratique des hautes études (EPHE) ; Archéologie et philologie d'Orient et d'Occident (UMR 8546), 2016. 3 vol., 1302 p. Thèse de doctorat en « Archéologie », sous la direction de Stéphane VERGER. < <http://www.theses.fr/2016EPHE4070> >.

MARCIGNY (Cyril). — *Peuplement et échanges culturels sur les rivages de la Manche à l'âge du Bronze : l'exemple normand*. Paris : École des hautes études en sciences sociales (EHESS) ; Toulouse : Université de Toulouse-le-Mirail, 2016. 3 vol., 219 p., 157 p., 2 837 p. [version numérique]. Thèse de doctorat en « Archéologie », sous la direction de Jean GUILAINE. < <http://www.theses.fr/2016EHES0073> >

PEYTREMANN (Édith). — *Archéologie rurale du premier Moyen Âge (VI^e-XII^e siècle) : contribution à l'étude de l'organisation et de l'économie des campagnes*. Caen : Université de Caen Normandie ; Centre Michel de Boüard - CRAHAM (UMR 6273), 2016. 3 vol., 5 tomes, 1241 p. Habilitation à Diriger des Recherches.

La taxe d'apprentissage

En 2016, le montant de la taxe d'apprentissage versé par l'Inrap au titre de 2015 s'est élevé à **432 137 €**, dont **20 114 €** pouvaient être fléchés en direction des écoles et établissements d'enseignement sélectionnés par l'Inrap. La première tranche (tranche A) n'a pas pu être affectée car aucune école ne prépare aux métiers de l'archéologie à BAC +2.

Dans un souci de développement des formations en archéologie préventive mais aussi de sensibilisation à cette discipline, les critères d'affectation qui ont présidé aux choix réalisés par l'Institut ont été les suivants :

- capacité de l'organisme à dispenser une formation en archéologie ;
- capacité de l'organisme à proposer des partenariats scientifiques intéressant l'Inrap ;
- capacité de l'organisme à proposer des partenariats institutionnels susceptibles de faciliter des collaborations culturelles et d'accroître la visibilité et la notoriété de l'Inrap.

Les écoles et établissements d'enseignement ayant bénéficié de la taxe d'apprentissage versée par l'Inrap en 2016 sont les suivants :

- Centre de formation d'apprentis du bâtiment de Felletin ;
- Centre de formation d'apprentis régional Unicem en Rhône-Alpes ;
- Centre de formation d'apprentis du bâtiment de Clermont-Ferrand (Riom) ;
- Centre de formation d'apprentis du bâtiment de Bourgogne à Dijon ;
- École du Louvre ;
- Institut national du Patrimoine ;
- Université de Dijon ;
- Université Toulouse II Le Mirail ;
- Université Montpellier 3 ;
- Université Paris 1 Panthéon-Sorbonne ;
- Centre des hautes études de Chaillot ;
- École nationale des Ponts et Chaussées ;
- École nationale des Sciences géographiques (école IGN) ;
- École spéciale des Travaux publics.

Ces versements se sont accompagnés d'actions visant à mieux faire connaître l'archéologie préventive aux étudiants des établissements bénéficiaires. Ces démarches ont en particulier vocation à sensibiliser les futurs salariés du BTP aux enjeux de l'archéologie préventive.

Les 2 088 communes concernées par des travaux d'archéologie préventive

AUVERGNE-RHÔNE-ALPES

Ain

Ambérieu-en-Bugey
Belley
Blyes
Bourg-en-Bresse
Château-Gaillard
Châtillon-en-Michaille
Divonne-les-Bains
Étrez
Izernore
Lagnieu
Meximieux
Montagnat
Parcieux
Pérouges
Pont-d'Ain
Saint-Vulbas
—

Allier

Bourbon-l'Archambault
Braize
Charroux
Diou
Durdar-Larequille
Montluçon
Moulins
Néris-les-Bains
Quinssaines
Saint-Germain-des-Fossés
Saint-Loup
Saint-Menoux
Saint-Rémy-en-Rollat
Thiel-sur-Acolin
Varennes-sur-Allier
Yzeure
—

Ardèche

Alba-la-Romaine
Annonay
Baix
Chauzon
Chomérac
Grospièrres
Guilhaud-Granges
Issanlas
Labeaume
Saint-Alban-Auriolles
Saint-Étienne-de-Fontbellon
Saint-Péray
Teil
Vallon-Pont-d'Arc
—

Cantal

Arpajon-sur-Cère
Aurillac
Chaudes-Aigues
Lanobre
Laroquebrou
Naucelles
Nieudan
Saint-Flour
Salers
—

Drôme

Anneyron
Aouste-sur-Sye
Chantemerle-les-Blés

Châteauneuf-du-Rhône
Grignan
Livron-sur-Drôme
Loriol-sur-Drôme
Luc-en-Diois
Montélimar
Pierrelatte
Puy-Saint-Martin
Réauville
Romans-sur-Isère
Saint-Paul-Trois-Châteaux
Tain-l'Hermitage
Valence
—

Haute-Loire

Bas-en-Basset
Bessamoret
Brioude
Monistrol-sur-Loire
Puy-en-Velay
Saint-Genès-près-Saint-Paulien
Saint-Paulien
Sanssac-l'Église
Séauve-sur-Semène
Villettes
Yssingeaux
—

Haute-Savoie

Annecy
Anthy-sur-Léman
Arenthon
Chens-sur-Léman
Doussard
Douvaine
Margencel
Massongy
Metz-Tessy
Poisy
Pringy
Publier
Samoëns
Sciez
Seynod
Seyssel
Thonon-les-Bains
Yvoire
—

Isère

Aoste
Arandon
Bourgoin-Jallieu
Creys-Mépieu
Entre-deux-Guiers
Moirans
Montbonnot-Saint-Martin
Optevoz
Paladru
Rovon
Ruy
Saint-Georges-d'Espéranche
Saint-Quentin-Fallavier
Saint-Romain-de-Jalionas
Vaulx-Milieu
Vienne
Villard-de-Lans
—

Loire

Andrézieux-Bouthéon
Cellieu

Champdieu
Charlieu
Civens
Commelle-Vernay
Feurs
Mably
Montbrison
Roanne
Saint-Bonnet-le-Château
Saint-Chamond
Saint-Cyr-de-Valorges
Saint-Héand
Saint-Paul-d'Uzore
Sury-le-Comtal
Usson-en-Forez
Villerest
—

Puy-de-Dôme

Aulnat
Cébazat
Ceyrat
Chamalières
Chanonat
Chauriat
Clerlande
Clermont-Ferrand
Cournon-d'Auvergne
Égliseneuve-d'Entraigues
Lempdes
Lezoux
Malintrat
Martres-d'Artière
Murol
Orcet
Parent
Pont-du-Château
Riom
Saint-Agoulin
Saint-Laure
Thiers
Tourzel-Ronzières
Veyre-Monton
Vic-le-Comte
Volvic
—

Rhône

Anse
Arnas
Bron
Belleville
Curis-au-Mont-d'Or
Dardilly
Gleizé
Lentilly
Lissieu
Lyon
Messimy
Orliénas
Quincieux
Sainte-Colombe
Sainte-Corsorce
Saint-Martin-en-Haut
Saint-Romain-en-Gal
Salles-Arbussonnas
-en-Beaujolais
Sérézin-du-Rhône
Tour-de-Salvagny
Vénissieux
—

Savoie

Aime
Aix-les-Bains
Albens
Albertville
Brisson-Saint-Innocent
Chambéry
Conjux
Drumettaz-Clarafond
Saint-Pierre-d'Albigny
Viviers-du-Lac
Yenne
—

BOURGOGNE-FRANCHE-COMTÉ

Côte-d'Or

Ahuy
Aiserey
Arceau
Arc-sur-Tille
Auxonne
Avelanges
Bard-le-Régulier
Beaune
Beire-le-Châtel
Boussenois
Broin
Busserotte-et-Montenaille
Châtillon-sur-Seine
Chevigny-Saint-Sauveur
Collonges-lès-Premières
Dijon
Esbarres
Parent
Fixin
Flavigny-sur-Ozerain
Fleurey-sur-Ouche
Fresnes
Genlis
Gevrey-Chambertin
Glanon
Gurgy-le-Château
Izier
Lux
Magny-sur-Tille
Marliens
Mirebeau-sur-Bèze
Orville
Remilly-sur-Tille
Saint-Apollinaire
Saint-Julien
Saint-Martin-du-Mont
Selongey
Spoy
Varois-et-Chaignot
Véronnes
—

Doubs

Arc-et-Senans
Baume-les-Dames
Besançon
Bouverans
Colombier-Fontaine
Dommartin
Feschel-le-Châtel
Gouhelans
Grand-Charmont
Montbéliard
Pirey
Pontarlier
Rancenay

Saint-Vit	Solutré-Pouilly	Ploudiry	Theix	Cerelles	Vendôme	Lavau	Haut-Rhin
Valentigney	Tournus	Plouédern	Trinité-sur-Mer	Chambray-lès-Tours	Verdes	Lesmont	Bantzenheim
—	Vérissey	Pluguffan	Vannes	Chinon	Vineuil	Maizières-la-Grande-Paroisse	Colmar
Haute-Saône	Villegaudin	Quimper	—	Descartes	—	Maizières-lès-Brienne	Didenheim
Héricourt	Volesvres	Saint-Vougay	CENTRE-VAL DE LOIRE	Esvres	CORSE	Marigny-le-Châtel	Durrenentzen
Lure	—	Saint-Yvi		Fondettes		Mesnil-Saint-Loup	Ensisheim
Marnay	Territoire de Belfort	—	Cher	Grand-Pressigny	Corse-du-Sud	Neuville-sur-Vannes	Folgensbourg
Neuve-lès-Lure	Bavilliers	Ille-et-Vilaine	Allouis	Montbazou	Ajaccio	Nogent-sur-Seine	Geispitzen
Port-sur-Saône	Belfort	Bais	Aubigny-sur-Nère	Montlouis-sur-Loire	Bonifacio	Payns	Geiswasser
Scy-sur-Saône-et-Saint-Albin	Botans	Bédée	Avord	Parçay-sur-Vienne	Figari	Périgny-la-Rose	Hégenheim
Seveux	Bourogne	Bourgbarré	Avord	Saint-Cyr-sur-Loire	Levie	Pont-Sainte-Marie	Horboung-Wihr
Vesoul	Châtenois-les-Forges	Cancale	Baugy	Saint-Épain	Osani	Pont-sur-Seine	Issenheim
—	Delle	Cesson-Sévigné	Bourges	Tours	Sainte-Lucie-de-Tallano	Prunay-Belleville	Kembs
Jura	Florimont	Chantepie	Drevant	Véretz	Sartène	Rivière-de-Corps	Lapoutroie
Arbois	Méziré	Chartres-de-Bretagne	Lazenay	Maillé	Vico	Romilly-sur-Seine	Leymen
Authume	Pérouse	Chasné-sur-Illet	Limeux	Monts	—	Rosières-près-Troyes	Linsdorf
Censeau	Vauthiermont	Châteaugiron	Massay	Ports		Rouilly-Saint-Loup	Logelheim
Champagnole	—	Chavagne	Menetou-Couture	Pussigny		Rumilly-lès-Vaudes	Merxheim
Choisey	Yonne	Domloup	Neuvy-Deux-Clochers	Sainte-Maure-de-Touraine		Ruvigny	Munchhouse
Clairvaux-les-Lacs	Appoigny	Drouges	Nozières	—	Haute-Corse	Saint-André-les-Vergers	Munster
Crissey	Auxerre	Erbrée	Poisieux		Aléria	Sainte-Maure	Muntzenheim
Damparis	Charny	Fougères	Saint-Amand-Montrond	Loiret	Bastia	Sainte-Savine	Oltingue
Dole	Gron	Gévezé	Saint-Éloy-de-Gy	Amilly	Belgodère	Saint-Germain	Rouffach
Fraisans	Malay-le-Grand	Janzé	Saint-Florent-sur-Cher	Beaugency	Calvi	Saint-Léger-près-Troyes	Ruelisheim
Grozon	Migennes	Laillé	Saint-Martin-d'Auxigny	Beaune-la-Rolande	Corte	Saint-Lyé	Sausheim
Largillay-Marsonnay	Rouvray	Liffré	Vierzon	Chanteau	Farinole	Saint-Martin-de-Bossenay	Sierentz
Lons-le-Saunier	Saint-Clément	Martigné-Ferchaud	Villeneuve-sur-Cher	Château-Renard	Furiani	Saint-Parres-aux-Tertres	Soultzmatt
Petit-Noir	Saint-Georges-sur-Baulche	Mordelles	Villequiers	Châtillon-Coligny	Ghisonaccia	Saulsotte	Turckheim
Rochefort-sur-Nenon	Seignelay	Noyal-Châtillon-sur-Seiche	Vornay	Chilleurs-aux-Bois	Lama	Savières	Uffheim
Saint-Amour	Sens	Noyal-sur-Vilaine	—	Escrennes	Lucciana	Torvilliers	Wattwiller
—	Vermenton	Orgères	Eure-et-Loir	Fleury-les-Aubrais	Monticello	Troyes	Weckolsheim
Nièvre	—	Pipriac	Allonnes	Gidy	Penta-di-Casinca	Vaudes	Wegscheid
Cosne-Cours-sur-Loire	BRETAGNE	Piré-sur-Seiche	Rannée	Gien	Santo-Pietro-di-Tenda	Villenauxe-la-Grande	Wintzenheim
Entrains-sur-Nohain		Rannée	Auneau	Loury	Valle-di-Rostino	Villeneuve-au-Châtelot	Wittenheim
Magny-Cours	Côtes-d'Armor	Rennes	Beauvilliers	Mardié	Venzolasca	Ville-sous-la-Ferté	Zimmerbach
Mesves-sur-Loire	Caulnes	Retiers	Chartres	Mézières-lez-Cléry	—	—	—
Nevers	Corseul	Romagné	Fontaine-la-Guyon	Montargis	GRAND EST	Bas-Rhin	Haute-Marne
Pougny	Dinan	Saint-Grégoire	Mainvilliers	Neuvy-en-Sullias	Ardennes	Achenheim	Aprey
Pougues-les-Eaux	Glomel	Saint-Just	Nogent-le-Phaye	Olivet	Hauteville	Andlau	Biesles
Saint-Benin-d'Azy	Hillion	Saint-Malo	Pontgouin	Orléans	Remilly-les-Pothées	Aschbach	Bourg-Sainte-Marie
Saint-Éloi	Illifaut	Saint-Sauveur-des-Landes	Saint-Lubin-des-Joncherets	Saint-Cyr-en-Val	Rubécourt-et-Lamécourt	Barr	Bourmont
Varennes-Vauzelles	Lamballe	Vern-sur-Seiche	Sours	Saint-Jean-de-Braye	Sedan	Berstett	Chaumont
Verneuil	Langrolay-sur-Rance	Vitré	—	Saint-Jean-le-Blanc	Verrières	Betschdorf	Cirfontaines-en-Ornois
—	Lanleff	—	Indre	Sandillon	Warcq	Brumath	Dammartin-sur-Meuse
Saône-et-Loire	Lannion	Morbihan	Argenton-sur-Creuse	Saran	—	Duntzenheim	Donjeux
Autun	Plélo	Arradon	Blanc	Venecy	Aube	Duppigheim	Joinville
Baugy	Plénée-Jugon	Baden	Bommiers	Vienne-en-Val	Barbercy-Saint-Sulpice	Eckbolsheim	Langres
Bragny-sur-Saône	Plumaudan	Baud	Châteauroux	Viglain	Barbuise	Eckwersheim	Lanques-sur-Rognon
Branges	Plumaugat	Belz	Châteaurox	Villemandeur	Bar-sur-Aube	Eschbourg	Nogent
Chalon-sur-Saône	Saint-Alban	Bono	Déols	—	Bar-sur-Seine	Furdenheim	Noidant-le-Rocheux
Champforgeuil	Saint-Caradec	Carnac	Fontgombault	Loir-et-Cher	Gougenheim	Haguenua	Perthes
Chapelle-Naude	Saint-Martin-des-Prés	Caudan	Issoudun	Averdon	Blignicourt	Hangenbieten	Saint-Dizier
Charolles	Saint-Martin-des-Prés	Cléguer	Levroux	Blois	Bourguignons	Huttenheim	Saudron
Ciel	Trémuson	Erdeven	Luçay-le-Mâle	Chailles	Bréviandes	Marlenheim	Val-de-Meuse
Farges-lès-Chalon	Vicomté-sur-Rance	Étel	Montierchaume	Chambord	Brienne-la-Vieille	Minversheim	Vaux-sous-Aubigny
Granges	Vildé-Guingalan	Nohant-Vic	Nohant-Vic	Chapelle-Vendômoise	Brienne-le-Château	Mollkirch	Villiers-en-Lieu
Lans	—	Palluau-sur-Indre	Palluau-sur-Indre	Chaussée-Saint-Victor	Buchères	Obenheim	Voisines
Lux	Finistère	Paudy	Rouvres-les-Bois	Courbouzon	Champfleury	Obernai	—
Mâcon	Bodilis	Rouvres-les-Bois	Saint-Gaultier	Cour-Cheverny	Chapelle-Saint-Luc	Oberschaeffolsheim	Marne
Martaillé-lès-Brancion	Brest	Saint-Gaultier	Saint-Marcel	Gièvres	Chappes	Odrazheim	Neuville-aux-Bois
Mercurey	Carhaix-Plouguer	Saint-Marcel	Valençay	Lassay-sur-Croisne	Charny-le-Bachot	Olwisheim	Arcis-le-Ponsart
Palinges	Châteauneuf-du-Faou	Vatan	Villentrois	Maves	Châtres	Ostwald	Athis
Paray-le-Monial	Clohars-Carnoët	Villentrois	—	Mer	Chaumesnil	Saint-Jean-Saverne	Bazancourt
Pierre-de-Bresse	Concarneau	—	Indre-et-Loire	Montoire-sur-le-Loir	Courceroy	Sarre-Union	Bezannes
Saint-Désert	Ergué-Gabéric	Indre-et-Loire	Amboise	Morée	Courtenot	Schaeffersheim	Boult-sur-Suippe
Saint-Didier-en-Bresse	Guipavas	Amboise	Athée-sur-Cher	Muides-sur-Loire	Creney-près-Troyes	Schnersheim	Brusson
Saint-Germain-du-Bois	Landéda	Amboise	Beaumont-la-Ronce	Naveil	Dienville	Sélestat	Caurel
Saint-Loup-Géanges	Milizac	Amboise	Celle-Saint-Avant	Neung-sur-Beuvron	Faux-Villecerf	Strasbourg	Cernay-lès-Reims
Saint-Marcel	Morlaix	Amboise	—	Ouzouer-le-Marché	Fontvannes	Weyersheim	Châlons-en-Champagne
Sennecey-le-Grand	Plonéour-Lanvern	Amboise	—	Saint-Aignan	Gélannes	—	Cheminon
		Amboise	—	Saint-Gervais-la-Forêt	Laines-aux-Bois		Cloyes-sur-Marne
		Amboise	—	Saint-Laurent-Nouan			Compertrix
		Amboise	—	Saint-Ouen			

Condé-sur-Marne	Moncel-lès-Lunéville	Lachambre	Aubers	Cauffry	Saint-Omer	Dourdan	Montereau-sur-le-Jard
Courgivaux	Nancy	Longeville-lès-Saint-Avold	Baisieux	Chambly	Samer	Écharcon	Montévrain
Courtisols	Nomeny	Manom	Bavay	Chantilly	Thérouanne	Égly	Mouroux
Damery	Pompey	Mécleuves	Bierne	Chaumont-en-Vexin	Tilloy-lès-Mofflaines	Étampes	Noyen-sur-Seine
Dormans	Pont-à-Mousson	Metz	Blaringhem	Chevrières	Verquin	Gif-sur-Yvette	Pécy
Écueil	Rosières-aux-Salines	Metzervisse	Boeschepe	Choisy-au-Bac	Wittes	Guiberville	Pringy
Épernay	Saxon-Sion	Mondelange	Bondues	Cires-lès-Mello	Zudausques	Linas	Provins
Épine	Seichamps	Montoy-Flanville	Bouchain	Compiègne	—	Lisses	Réau
Époye	Sexey-les-Bois	Norroy-le-Veneur	Bourbourg	Couloisy	Somme	Maisse	Roissy-en-Brie
Esclavolles-Lurey	Tomblaine	Ogy	Bouvines	Crépy-en-Valois	Nesle	Mennecy	Rouvres
Fagnières	Toul	Rahling	Cambrai	Estrées-Saint-Denis	Milly-la-Forêt	Milly-la-Forêt	Saint-Pathus
Fère-Champenoise	Valleroy	Rémelfing	Craywick	Étouy	Abbeville	Monthéry	Saint-Souplets
Fresne-lès-Reims	Vittonville	Rettel	Cysoing	Gondreville	Ablaincourt-Pressoir	Morsang-sur-Orge	Savigny-le-Temple
Isles-sur-Suippe	—	Richemont	Richemont	Houdancourt	Ailly-sur-Somme	Ormoy-la-Rivière	Serris
Isle-sur-Marne	Meuse	Rodemack	Ennevelin	Lacroix-Saint-Ouen	Albert	Orsay	Torcy
Marcilly-sur-Seine	Ancemont	Rombas	Escaudain	Méru	Amiens	Palaiseau	Varennes-sur-Seine
Matignicourt-Goncourt	Ancerville	Roussy-le-Village	Escaudœuvres	Montmacq	Arrest	Plessis-Pâté	Vert-Saint-Denis
Matougues	Chauvency-Saint-Hubert	Famars	Famars	Nanteuil-le-Haudouin	Barly	Ris-Orangis	Villeneuve-le-Comte
Montépreux	Euville	Sarreguemines	Fontaine-Notre-Dame	Ormoy-Villers	Boves	Saclay	Villevaudé
Mourmelon-le-Grand	Gondrecourt-le-Château	Talange	Fresnes-sur-Escaut	Passel	Breilly	Saint-Aubin	Villiers-sur-Seine
Oiry	Han-sur-Meuse	Gorguez	Gorguez	Pimprez	Briquemesnil-Floxicourt	Saint-Chéron	Vimpelles
Orconte	Longeville-en-Barrois	Thionville	Gravelines	Pontarmé	Bus-la-Mésière	Saint-Pierre-du-Perray	Yèbles
Pévy	Mouzay	Trémery	Hérin	Pontpoint	Camon	Tigery	—
Pierry	Rancourt-sur-Ornain	Vic-sur-Seille	Herlies	Pont-Sainte-Maxence	Chavatte	Wissous	Seine-Saint-Denis
Recy	Senon	Vilsberg	Herzele	Précy-sur-Oise	Contoire	—	Aulnay-sous-Bois
Reims	Stenay	Yutz	Hordain	Raray	Dancourt-Popincourt	Hauts-de-Seine	Bondy
Rosnay	Tréveray	—	Landas	Ribécourt-Dreslincourt	Dury	Bois-Colombes	Clichy-sous-Bois
Saint-Étienne-sur-Suippe	Trois-Domaines	Vosges	Lesquin	Rivecourt	Étoile	Boulogne-Billancourt	Coubron
Saint-Gibrien	Verdun	Attignéville	Lille	Rully	Fressenneville	Clichy	Gagny
Saint-Léonard	Void-Vacon	Bulgnéville	Loon-Plage	Saint-Just-en-Chaussée	Friville-Escarbotin	Garches	Gournay-sur-Marne
Saint-Martin-aux-Champs	—	Charmes	Loos	Saint-Leu-d'Esserent	Gamaches	Gennevilliers	Livry-Gargan
Saint-Memmie	Moselle	Deyvillers	Lys-lez-Lannoy	Saint-Martin-Longueau	Glisy	Issy-les-Moulineaux	Livry-Gargan
Saint-Remy-en-Bouzemont-Saint-Genest-et-Isson	Amanvillers	Neufchâteau	Marquette-lez-Lille	Senlis	Hangest-en-Santerre	Nanterre	Neuilly-sur-Marne
Sept-Saulx	Ancy-sur-Moselle	Sionne	Merville	Tillé	Jumel	Rueil-Malmaison	Saint-Denis
Sézanne	Argancy	Xertigny	Sionne	Troissereux	Longavesnes	Sèvres	Tremblay-en-France
Sillery	Ars-sur-Moselle	—	Noyelles-lès-Seclin	Valescourt	Longueau	Vanves	Vaujours
Thillois	Augny	HAUTS-DE-FRANCE	Oisy	Verberie	Louvencourt	—	—
Val-des-Marais	Ay-sur-Moselle	Aisne	Orchies	Warluis	Marcelcave	Paris	Val-de-Marne
Vauclerc	Basse-Ham	Achery	Pecquencourt	—	Méaulte	—	Ivry-sur-Seine
Villers-aux-Nœuds	Bassing	Acy	Péronne-en-Mélantois	Pas-de-Calais	Molliens-au-Bois	Seine-et-Marne	Maisons-Alfort
Villers-Marmery	Belles-Forêts	Aguilcourt	Pitgam	Aire-sur-la-Lys	Molliens-Dreuil	Achères-la-Forêt	Sucy-en-Brie
Vitry-le-François	Beux	Audigny	Pont-à-Marcq	Aix-Noulette	Monchy-Lagache	Bailly-Romainvilliers	Vitry-sur-Seine
Warmeriville	Bezange-la-Petite	Barenton-Bugny	Provin	Attin	Montdidier	Boulancourt	—
—	Boulay-Moselle	Beaurieux	Quaëdypre	Moreuil	Moréuil	Brie-Comte-Robert	Val-d'Oise
Meurthe-et-Moselle	Bouzonville	Berry-au-Bac	Quesnoy	Nesle	Moreuil	Cesson	Argenteuil
Allain	Buhl-Lorraine	Blérancourt	Raillencourt-Sainte-Olle	Oneux	Nesle	Chamigny	Asnières-sur-Oise
Avillers	Cattenom	Brissay-Choigny	Rexpoëde	Monchy-Lagache	Oneux	Changis-sur-Marne	Baillet-en-France
Bouxières-sous-Froidmont	Châtel-Saint-Germain	Bucy-le-Long	Rouvignies	Montdidier	Poulainville	Châtenay-sur-Seine	Beaumont-sur-Oise
Chanteheux	Cheminot	Castres	Rues-des-Vignes	Moreuil	Rue	Chelles	Bonneuil-en-France
Chavigny	Corny-sur-Moselle	Charly-sur-Marne	Saint-Amand-les-Eaux	Nesle	Sains-en-Amiénois	Cergy	Cergy
Cosnes-et-Romain	Dabo	Condé-sur-Suippe	Salesches	Oneux	Saint-Fuscien	Combs-la-Ville	Champagne-sur-Oise
Crévéchamps	Danne-et-Quatre-Vents	Couvron-et-Aumencourt	Santedes	Moreuil	Saint-Léger-lès-Domart	Crisenoy	Cormeilles-en-Parisis
Dieulouard	Dieuze	Crépy	Somain	Nesle	Saint-Quentin-la-Motte-Croix-au-Bailly	Croissy-Beaubourg	Fosses
Dombasle-sur-Meurthe	Ennery	Crépy	Steene	Oneux	Saint-Sauveur	Dammartin-en-Goële	Franconville
Écrouves	Étang	Crépy	Templeuve	Moreuil	Saint-Valery-sur-Somme	Dhuisy	Frette-sur-Seine
Einville-au-Jard	Fèves	Maizy	Téteghem	Moreuil	Saleux	Dormelles	Gonesse
Eulmont	Florange	Montigny-Lengrain	Villeneuve-d'Ascq	Moreuil	Thennes	Égreville	Isle-Adam
Faulx	Folschviller	Nogentel	Waller	Moreuil	Valines	Fontainebleau	Louvres
Ferrières	Forbach	Pontavert	Wavrin	Moreuil	Vauchelles-les-Quesnoy	Fontaine-le-Port	Marly-la-Ville
Flavigny-sur-Moselle	Fraquelfing	Prémontré	Zermezele	Moreuil	Villers-Bocage	Hermé	Mériel
Fraimbois	Gandrang	Presles-et-Boves	—	Moreuil	Villers-Bretonneux	Lagny-sur-Marne	Montigny-lès-Cormeilles
Hagéville	Grosbliedersstroff	Puiseux-en-Retz	Oise	Moreuil	Warloy-Baillon	Larchant	Osny
Jarny	Grundviller	Saint-Quentin	Montmacq	Moreuil	—	Lieusaint	Persan
Landres	Guénange	Soissons	Noyon	Moreuil	ÎLE-DE-FRANCE	Magny-le-Hongre	Roissy-en-France
Laneuveville-devant-Nancy	Hauconcourt	Vermand	Allonne	Moreuil	Essonne	Mareuil-lès-Meaux	Saint-Ouen-l'Aumône
Lesménils	Hémigny	Versigny	Arsy	Moreuil	Arpajon	Meaux	Viermes
Longwy	Hettange-Grande	—	Balagny-sur-Thérain	Moreuil	Ballancourt-sur-Essonne	Melun	Villiers-le-Bel
Lunéville	Hombourg-Haut	Nord	Barbery	Moreuil	Breux-Jouy	Mesnil-Amelot	—
Mairy-Mainville	Jury	Aix	Bazicourt	Moreuil	Bruyères-le-Châtel	Misy-sur-Yonne	Yvelines
Manoncourt-en-Woëvre	Kanfen	Annœullin	Betry	Moreuil	Champcueil	Moissy-Cramayel	Ablis
Mars-la-Tour	Kerbach	Artres	Breuil-le-Sec	Moreuil	Chilly-Mazarin	Montereau-Fault-Yonne	Beynes
Millery	Kœnigsmacker	—	—	Moreuil	—	—	—

Bonnelles
Cernay-la-Ville
Chevreuse
Ecquevilly
Houdan
Issou
Juziers
Magnanville
Maisons-Laffitte
Mareil-Marly
Maule
Maurecourt
Meulan
Mureaux
Neauphle-le-Vieux
Pecq
Poissy
Saint-Germain-en-Laye
Thiverval-Grignon
Trappes
Vicq
—

NORMANDIE

Calvados
Amayé-sur-Orne
Anguerny
Audrieu
Authie
Bellengreville
Bénouville
Biéville-Beuville
Blainville-sur-Orne
Blay
Boulon
Bourguébus
Bretteville-l'Orgueilleuse
Bretteville-sur-Odon
Caen
Colleville-Montgomery
Colombelles
Commes
Courseulles-sur-Mer
Creully
Cuverville
Deauville
Douvres-la-Délivrande
Émiéville
Éterville
Évrecy
Falaise
Fleury-sur-Orne
Fontenay-le-Marmion
Fourneville
Giberville
Goustranville
Grainville-Langannerie
Grentheville
Heuland
Houlgate
Hubert-Folie
Ifs
Jort
Lisieux
Mouen
Moult
Port-en-Bessin-Huppain
Rivière-Saint-Sauveur
Saint-André-sur-Orne
Saint-Jouin
Saint-Léger-Dubosq
Saint-Martin-de-Mieux

Saint-Sever-Calvados
Soliers
Tourville-sur-Odon
Ussy
Vaubadon
Villers-Canivet
Vire
—
Eure
Alizay
Bosrobert
Bourg-Achard
Gaillon
Louviers
Miserey
Nassandres
Pont-Audemer
Pont-de-l'Arche
Porte-Joie
Romilly-sur-Andelle
Val-de-Reuil
Vaudreuil
—

Manche

Avranches
Biville
Brécey
Bréhal
Carquebut
Cerisy-la-Forêt
Chérencé-le-Héron
Condé-sur-Vire
Donville-les-Bains
Flottemanville
Isigny-le-Buat
Lessay
Longueville
Marcey-les-Grèves
Méautis
Mont-Saint-Michel
Pierreville
Pontorson
Portbail
Sainte-Croix-Hague
Saint-Gilles
Saint-Jean-de-la-Haize
Saint-Lô
Saint-Martin-de-Bonfossé
Saint-Martin-le-Gréard
Saint-Pierre-de-Coutances
Saint-Sébastien-de-Raids
Sideville
Teilleul
Tessy-sur-Vire
Tréauville
Valognes
—

Orne

Aleçon
Argentan
Autheuil
Croisilles
Flers
Nonant-le-Pin
Rai
Sainte-Opportune
Sées
Theil
—

Seine-Maritime

Arques-la-Bataille
Bihorel
Blangy-sur-Bresle
Bois-Guillaume
Bois-l'Évêque
Canouville
Caudebec-lès-Elbeuf
Clais
Cléon
Déville-lès-Rouen
Dieppe
Elbeuf
Fauville-en-Caux
Forges-les-Eaux
Fréville
Grèges
Hénouville
Hodeng-au-Bosc
Houpeville
Isneauville
Jumièges
Lillebonne
Limézy
Mesnil-Esnard
Mesnil-sous-Jumièges
Mont-Cauvaire
Montvilliers
Montmain
Montville
Parc-d'Anxtot
Préaux
Quincampoix
Rolleville
Rouen
Saint-Jacques-sur-Darnétal
Saint-Pierre-de-Varengeville
Saint-Riquier-ès-Plains
Saint-Romain-de-Colbosc
Saint-Saëns
Saint-Wandrille-Rançon
Tourville-la-Rivière
Vieux-Manoir
Yerville
Yvetot
Yville-sur-Seine
—

NOUVELLE AQUITAINE

Charente

Angoulême
Ars
Berneuil
Bourg-Charente
Champagne-Vigny
Chasseneuil-sur-Bonnieure
Chassenon
Cognac
Cressac-Saint-Genis
Couronne
Fléac
Garat
Gond-Pontouvre
Jarnac
Montignac-Charente
Mouthiers-sur-Boëme
Reignac
Ronsenac
Torsac
—

Charente-Maritime

Angoulins
Beaugeay
Bois-Plage-en-Ré
Chapelle-des-Pots
Chay
Corme-Royal
Dompierre-sur-Mer
Houmeau
Longèves
Muron
Pons
Rochelle
Rocheville
Sainte-Gemme
Sainte-Marie-de-Ré
Saintes
Saint-Georges-de-Didonne
Saint-Laurent-de-la-Prée
Saint-Palais-sur-Mer
Saint-Sauveur-d'Aunis
Surgères
Thénac
Tonnay-Charente
Vergeroux
Yves
—

Corrèze

Brive-la-Gaillarde
Chameyrat
Corrèze
Estivals
Malemort-sur-Corrèze
Nonards
Saint-Priest-de-Gimel
Treignac
Ussel
Uzerche
—

Creuse

Ahun
Budelière
Champsanglard
Clugnat
Évaux-les-Bains
Gioux
Guéret
Moutier-Rozeille
Naillat
Sainte-Feyre
Saint-Pierre-de-Fursac
Saint-Silvain-Bellegarde
Saint-Sulpice-le-Guébécois
Souterraine
Vallièze
—

Deux-Sèvres

Aiffres
Availles-Thouarsais
Brioux-sur-Boutonne
Échiré
Louzy
Mauléon
Niort
Parthenay
Péigné
Rom
Sainte-Verge
Saint-Jouin-de-Marnes
Saint-Léger-de-Montbrun

Scillé
Usseau
—

Dordogne

Agonac
Annesse-et-Beaulieu
Bergerac
Bézenac
Boulazac
Campagne
Chancelade
Creyse
Domme
Eyzies-de-Tayac-Sireuil
FAUX
Génis
Lalinde
Marsac-sur-l'Isle
Mensignac
Montagnier
Montignac
Périgueux
Pontours
Pressignac-Vicq
Saint-Cernin-de-Labarde
Saint-Médard-de-Mussidan
Saint-Pierre-de-Chignac
Saint-Sulpice-de-Roumagnac
Sourzac
Teyjat
Thenon
Trélissac
—

Gironde

Aillas
Andernos-les-Bains
Audenge
Beychac-et-Caillau
Bordeaux
Carignan-de-Bordeaux
Cavignac
Fieu
Flaujacques
Hure
Lège-Cap-Ferret
Libourne
Marcheprime
Mios
Pineuilh
Sadirac
Saint-Émilion
Salaunes
Tauriac
Teste-de-Buch
Villenave-d'Ornon
—

Haute-Vienne

Ambazac
Berneuil
Blond
Cheissoux
Isle
Limoges
Rochechouart
Saint-Auvent
Saint-Gence
Saint-Maurice-les-Brousses
Saint-Yrieix-sous-Aixe
—

Landes

Biscarrosse
Dax
Gouts
Horsarrieu
Mées
Monségur
Narrosse
Oeyreluy
Ondres
Saint-Cricq-Chalosse
Saint-Paul-lès-Dax
Sarbazan
Saubrigues
Tercis-les-Bains
—

Lot-et-Garonne

Agnac
Aiguillon
Boé
Bruch
Buzet-sur-Baise
Castella
Colayrac-Saint-Cirq
Damazan
Estillac
Miramont-de-Guyenne
Monflanquin
Montpezat
Pujols
Sainte-Colombe-de-Villeneuve
Sainte-Colombe-en-Bruilhois
Samazan
Sauveterre-la-Lémance
Tonneins
Villeneuve-sur-Lot
—

Pyrénées-Atlantiques

Artix
Bardos
Bayonne
Bergouey-Viellenave
Bidart
Came
Cette-Eygun
Garos
Lescar
Mioussens-Lanusse
Morlanne
Orthez
Pau
Salies-de-Béarn
Sauvagnon
Villefranque
—

Vienne

Béruges
Brux
Buxerolles
Chalais
Chasseneuil-du-Poitou
Château-Larcher
Châtellerault
Civaux
Cohé
Fontaine-le-Comte
Ingrandes
Jaunay-Clan
Loudun
Migné-Auxances
Montamisé

Montmorillon
Monts-sur-Guesnes
Moussac
Naintré
Neuville-de-Poitou
Poitiers
Port-de-Piles
Rouillé
Saint-Georges-lès-Baillargeaux
Saint-Laon
Savigny-Lévescault
Scorbé-Clairvaux
Smarves
Trois-Moutiers
Vouillé
Vouneuil-sous-Biard
—

PAYS DE LA LOIRE

Loire-Atlantique

Aigrefeuille-sur-Maine
Bouguenais
Campbon
Carquefou
Châteaubriant
Chevrolière
Clisson
Donges
Frossay
Guérande
Haute-Goulaine
Loroux-Botttereau
Machecoul
Mauves-sur-Loire
Mésanger
Montbert
Nantes
Nort-sur-Erdre
Paulx
Petit-Mars
Piriac-sur-Mer
Plaine-sur-Mer
Pornic
Préfailles
Rezé
Saint-Hilaire-de-Chaléons
Saint-Jean-de-Boiseau
Saint-Michel-Chef-Chef
Saint-Nazaire
Savenay
Treillières
Varades
Vue
—

Maine-et-Loire

Angers
Beaufort-en-Vallée
Brissac-Quincé
Cerqueux
Cholet
Gennez
Louerre
Mazières-en-Mauges
Miré
Noyant-la-Plaine
Nyoiseau
Plessis-Grammoire
Saint-Germain-sur-Moine
Saint-Lambert-du-Lattay
Séguinière
Seiches-sur-le-Loir

Tiercé
Vihiers
—

Mayenne

Argentré
Aron
Bonchamp-lès-Laval
Château-Gontier
Entrammes
Moulay
Saint-Berthevin
—

Sarthe

Allonnes
Cherré
Duneau
Juillé
Mans
Neuville-sur-Sarthe
Saint-Saturnin
Savigné-l'Évêque
Trangé
Vaas
—

Vendée

Aizenay
Aubigny
Beauvoir-sur-Mer
Bernard
Boufféré
Bouppère
Challans
Chapelle-Achard
Châtelliers-Châteaumur
Fontenay-le-Comte
Guérinière
Guyonnière
Herbergement
Landevieille
Langon
Luçon
Lucs-sur-Boulogne
Maillezais
Mareuil-sur-Lay-Dissais
Montaigu
Nalliers
Noirmoutier-en-l'Île
Olonne-sur-Mer
Pouillé
Pouzauges
Roche-sur-Yon
Saint-Benoist-sur-Mer
Saint-Denis-du-Payré
Saint-Georges-de-Montaigu
Saint-Hilaire-de-Loulay
Sallertaine
Talmont-Saint-Hilaire
Tiffauges
—

OCCITANIE

Aude

Armissan
Bize-Minervois
Bouriège
Bram
Capendu
Castelnaudary
Conques-sur-Orbiel

Cournanel
Lézignan-Corbières
Limoux
Mailhac
Narbonne
Nébian
Pennautier
Pexiora
Rustiques
Trèbes
Villeneuve-la-Comptal
—

Gard

Aimargues
Allègre-les-Fumades
Aubord
Bagnols-sur-Cèze
Beaucaire
Bellegarde
Belvézet
Codognan
Moulézan
Nages-et-Solorgues
Nîmes
Redessan
Saint-Gervasy
Saint-Gilles
Théziers
Uzès
Vergèze
Villevieille
—

Hérault

Aumes
Baillargues
Balaruc-les-Bains
Balaruc-le-Vieux
Bassan
Bessan
Béziers
Castelnau-le-Lez
Clapiers
Clermont-l'Hérault
Combaillaux
Corneilhan
Cournonterral
Espondeilhan
Gigean
Lattes
Lavérune
Lodève
Lunel-Viel
Magalas
Mauguio
Montpellier
Mudaison
Murviel-lès-Montpellier
Neffiès
Nissan-lez-Enserune
Pézenas
Pinet
Puisserguier
Saint-Gély-du-Fesc
Sauvian
Tourbes
Valergues
Vendargues
Vendres
Vias
Vic-la-Gardiole

Villemagne-l'Argentière
Villeneuve-lès-Maguelone
—

Lozère

Born
Laval-Atger
—

Pyrénées-Orientales

Canet-en-Roussillon
Canohès
Caramany
Claira
Elne
Palau-del Vidre
Perpignan
Perthus
Prades
Saint-Génis-des-Fontaines
Targassonne
Thuir
Tordères
Tresserre
Villeneuve-de-la-Raho
Vingrau
—

Ariège

Bédeilhac-et-Aynat
Manses
Mas-d'Azil
Pamiers
Saverdun
—

Aveyron

Baraqueville
Bertholène
—

Gers

Aignan
Auch
Castelnau-Barbarens
Cologne
Eauze
Gimont
Isle-Jourdain
Lectoure
Lombez
Marciac
Montégut
Montréal
Pavie
Saint-Jean-Poutge
Saint-Mont
Valence-sur-Baïse
Vic-Fezensac
—

Haute-Garonne

Baziège
Beauchalot
Bessières
Capens
Carbonne
Castanet-Tolosan
Castelnau-d'Estrétefonds
Cintegabelle
Colomiers
Deyme
Escalquens

Fauga
Flourens
Gragnague
Grenade
Labastidette
Launac
Lauzerville
Miremont
Muret
Odars
Pechbonnieu
Pechbusque
Plaisance-du-Touch
Revel
Roquesérière
Sainte-Foy-de-Peyrolières
Saint-Sauveur
Seysses
Toulouse
Vieille-Toulouse
Vigoulet-Auzil
Villeneuve-Tolosane
—

Hautes-Pyrénées

Azereix
Capvern
Maubourguet
Ossun
—

Lot

Cahors
—

Tarn

Castres
Gaillac
Lisle-sur-Tarn
Montans
Saint-Sulpice
Sorèze
—

Tarn-et-Garonne

Auville
Bioule
Castelsarrasin
Labastide-Saint-Pierre
Lacourt-Saint-Pierre
Moissac
Montauban
Montbartier
Montbeton
Montech
Montpezat-de-Quercy
Montricoux
Nègrepelisse
Réalville
Saint-Antonin-Noble-Val
Sérignac
Verdun-sur-Garonne
—

PROVENCE-ALPES-CÔTE D'AZUR

Alpes-de-Haute-Provence

Manosque
Oraison
Villeneuve
—

Alpes-Maritimes

Antibes
Mandelieu-la-Napoule
Mougins
Nice
Saint-Dalmas-le-Selvage
Saint-Laurent-du-Var
Villeneuve-Loubet
—

Bouches-du-Rhône

Aix-en-Provence
Alleins
Arles
Aubagne
Auriol
Bouc-Bel-Air
Ceyreste
Châteauneuf-les-Martigues
Ciotat
Cuges-les-Pins
Fare-les-Oliviers
Fos-sur-Mer
Gémenos
Gignac-la-Nerthe
Graveson
Istres
Lançon-Provence
Marseille
Miramas
Pennes-Mirabeau
Rousset
Rove
Saint-Paul-lès-Durance
Saint-Rémy-de-Provence
Saint-Victoret
Trets
Vernègues
Vitrolles
—

Hautes-Alpes

Bâtie-Montsaléon
Bâtie-Neuve
Briançon
Chabestan
Champcella
Chorges
Embrun
Étoile-Saint-Cyrice
Gap
Laragne-Montéglin
Molines-en-Queyras
Monêtier-Allemont
Monêtier-les-Bains
Montjay
Oze
Ribiers
Roche-des-Arnauds
Saint-Chaffrey
Sorbiers
Tallard
—

Var

Arcs
Artigues
Bagnols-en-Forêt
Brignoles
Castellet
Figanières
Fréjus
Gonfaron
Hyères
Londe-les-Maures
Lorgues
Saint-Maximin-la-Sainte-Baume
Saint-Raphaël
Solliès-Toucas
Toulon
—

Vaucluse

Avignon
Bollène
Carpentras
Mondragon
Orange
Piolenc
Vaison-la-Romaine
—

LA RÉUNION

Saint-Denis
Saint-Paul
Saint-Pierre
—

MARTINIQUE

Anses-d'Arlet
Bellefontaine
Carbet
Diamant
Fort-de-France
Rivière-Salée
Sainte-Anne
Saint-Pierre
Trois-Îlets
Vauclin
—

GUADELOUPE

Abymes
Anse-Bertrand
Baie-Mahault
Baillif
Basse-Terre
Capesterre-Belle-Eau
Capesterre-de-Marie-Galante
Goyave
Grand-Bourg
Moule
Petit-Bourg
Pointe-Noire
Port-Louis
Saint-Barthélemy
Saint-Claude
Sainte-Anne
Saint-François
Saint-Louis
Saint-Martin

Terre-de-Haut
Trois-Rivières
—

GUYANE

Cayenne
Iracoubo
Kourou
Macouria
Matoury
Remire-Montjoly
Saint-Georges
Saint-Laurent-du-Maroni
Saül
—

Les instances statutaires

Conseil d'administration au 1^{er} décembre 2016

Président

Dominique Garcia

7 représentants de l'État

Le secrétaire général du ministère chargé de la Culture ou son représentant (M. Francis Steinbock, sous-directeur des affaires financières au secrétariat général)

Le directeur général des Patrimoines au ministère chargé de la Culture ou son représentant (M. Vincent Berjot ou ses représentants – M. Benoit Kaplan, sous-directeur de l'archéologie ou M. Jean-Michel Loyer-Hascoet, adjoint au directeur général des patrimoines)

Le directeur général pour la recherche et l'innovation au ministère chargé de la Recherche (M. Roger Genet ou son représentant – M. Francis Prost, chargé de mission à la DGRI)

Le directeur général pour l'enseignement supérieur et l'insertion professionnelle au ministère chargé de l'Enseignement supérieur (Mme Simone Bonnafous ou sa représentante - Mme Colette Vallat, conseiller scientifique auprès de la directrice générale de l'Enseignement supérieur et de l'Insertion professionnelle).

Le directeur du budget (M. Denis Morin ou ses représentants - M. Philippe Briard, chef du bureau culture, jeunesse et sport ou M. Alexandre Bordes)

Le directeur général de l'aménagement, du logement et de la nature (M. Paul Delduc ou son représentant M. François Bertrand, sous-directeur de l'aménagement durable ou ses adjoints Mme Aurélie Vieillefosse ou M. Jérôme Masclaux).
Un conservateur régional de l'archéologie, M. Stéphane Deschamps, conservateur régional d'Île-de-France

2 représentants des organismes de recherche et d'enseignement supérieur

Alain Fuchs, directeur général du Centre national de la recherche scientifique ou son représentant

Jean-Loup Salzmans, président de la conférence des présidents d'université ou un autre membre de cette instance désigné par lui

2 représentants de collectivités territoriales désignés conjointement par le ministre chargé de la Culture et le ministre chargé de la Recherche

Titulaires

Martine Faure, députée, conseillère municipale de Langon

Frédéric Néraud, vice-président du conseil départemental du Loiret

Suppléants

Jacques Legendre, sénateur, vice-président de la communauté d'agglomération de Cambrai et conseiller municipal de Cambrai
Catherine Joffroy, vice-présidente du conseil départemental de Lot-et-Garonne.

2 représentants des personnes publiques et privées concernées par l'archéologie préventive désignées conjointement par le ministre chargé de la Culture et le ministre chargé de la Recherche

Titulaires

Arnaud Colson, président de l'Union nationale des producteurs de granulats (UNPG)
Isabelle Deluc-Charles, responsable du pôle inter-métiers de la Fédération des Entreprises publiques locales (EPL)

Suppléants

Louis Ziz, président de la Fédération des promoteurs immobiliers (FPI) en région lyonnaise
Arnaud Pautigny, membre du conseil d'administration du Syndicat national des professionnels de l'aménagement et du lotissement (Snal)

4 membres élus par et parmi les personnels de l'Inrap

Titulaires

– Frédéric Joseph (CGT)
– Bérangère Fort (CGT)
– Christine Fouilloud (SUD)
– Thierry Massat (FSU)

Suppléants

– Stéphane Augry (CGT)
– Brigitte de Luca (CGT)
– Emmanuel Laborier (SUD)
– Sylvie Cocquerelle (FSU)

4 personnalités qualifiées dans le domaine de l'archéologie

Personnalités désignées par le ministre chargé de la Culture

Vincent Guichard, directeur général de Bibracte
Marie-Brigitte Carre, directrice du Centre Camille Julian

Personnalités désignées par le ministre chargé de la Recherche

Stéphanie Thiébault, directrice de l'Institut écologie et environnement du CNRS
Olivier de Bigault de Cazanove, Professeur à l'université de Paris I Panthéon-Sorbonne

Membres assistant au conseil d'administration avec voix consultative

Daniel Guérin, directeur général délégué de l'Inrap

Patrick Pion, directeur scientifique et technique de l'Inrap
Michel Ramos, chef du département du contrôle budgétaire au sein du Service de contrôle budgétaire et comptable ministériel, MCC
Bernard Morvan, agent comptable de l'Inrap

Conseil scientifique au 1^{er} décembre 2016

Dominique Garcia, président du conseil scientifique
Anne Lehoerff, vice-présidente du Conseil national de la recherche archéologique

4 personnes choisies en raison de leurs compétences dans le domaine de l'archéologie préventive

Personnes désignées par le ministre chargé de la Culture

Titulaires

François Fichet de Clairfontaine et Michel Prestreau
Suppléants
Christian Cribellier et Aurélie Schneider

• Personnes désignées par le ministre chargé de la Recherche

Titulaires

Agnès Lamotte et Marie Besse

Suppléants

Corinne Sanchez et François Rechin

7 personnes élues au sein de chacune des catégories suivantes de personnels exerçant des fonctions scientifiques dans le domaine de l'archéologie

Enseignement supérieur

Titulaires

Matthieu Poux et Boris Valentin

Suppléants

Laurence Tranoy

Établissement de recherche

Titulaires

Laurence Manolakakis et Rémi Martineau

Suppléant

Sylvain Bauvais

Ministère de la Culture

Titulaires

Murielle Leroy et Jan Vanmoerkerke

Suppléants

Solange Lauzanne et Julie Charmoillaux

Collectivités territoriales

Titulaire

Jean-Luc Marcy

Suppléante

Anne Pariente

5 membres élus par et parmi les agents de l'Inrap appartenant à la filière scientifique et technique

À (catégories 1-2)

Titulaire

Magalie Guerit

Suppléant

Édith Rivoire

B (catégorie 3)

Titulaire

Stéphane Alix

Suppléant

Stéphane Augry

C (catégories 4-5)

Titulaires

Françoise Bostyn, Frédéric Joseph et Anne Richier

Suppléants

François Malrain, Séverine Hurard et Muriel Gandelin

Membres assistant au conseil scientifique avec voix consultative

Daniel Guérin, directeur général délégué

Patrick Pion, directeur scientifique et

technique

et toute personne dont la présence est jugée utile par le président.

Les travaux et délibérations du CA et du CS

Le conseil scientifique

En 2016, un nouveau conseil scientifique a pris ses fonctions. Lors des séances des 22 mars, 7 juillet, 20 septembre, 22 et 23 novembre, les discussions et les délibérations de cette instance ont porté sur les points présentés ci-après.

Délibérations

- Règlement intérieur du CS
- Recrutement d'un chargé de la conservation de la documentation numérique à la DST
- Recrutement d'un délégué au directeur adjoint scientifique et technique (centre archéologique de Croissy-Beaubourg)
- Recrutement d'un directeur adjoint scientifique et technique pour les DOM
- Recrutement du directeur adjoint scientifique et technique de Normandie
- Recrutement du directeur adjoint scientifique et technique de Bourgogne
- Recrutement d'un délégué au directeur adjoint scientifique (centre archéologique d'Eguilles)
- Nominations au choix : examen par 3 commissions CS (catégorie 2 vers 3, 3 vers 4 et 4 vers 5)
- Congés pour travaux personnels de recherche et congés fin de thèse
- Échanges croisés de personnels entre le CNRS et l'Inrap
- Projets d'activité scientifique (PAS) : dossiers examinés par 5 commissions de spécialistes (Paléolithique/Néolithique, Âges des Métaux, Antiquité, Moyen Âge/ Moderne et International)

Points informatifs

Actualités

- Mise en place d'un nouvel espace web dédié aux membres du conseil scientifique dans le cadre du nouveau site Internet
- Publication du 10^e numéro de la collection Recherches archéologiques, sous la direction de David Billoin : « L'établissement de Pratz le Curtillet. Un domaine mérovingien dans les hautes terres jurassiennes (fin VI^e-VII^e siècle) »
- Publication d'un 4^e hors série pour la revue Archéopages intitulé « Traversée des territoires » et dédié aux résultats des opérations archéologiques conduites sur de grands linéaires
- Colloque international de l'Inrap « Archéologie de la santé. Anthropologie du soin » (30 novembre - 1^{er} décembre 2016, Musée de l'Homme)

Bilans d'activités

- Bilan des projets d'activité scientifique (PAS) 2015 et attributions 2016
- Activités du service des activités subaquatiques
- Résultats de l'enquête menée dans le cadre du projet européen NEARCH
- Projet européen ARIADNE

Organisation interne

- Réorganisation de la DST
- Organisation des recrutements des directeurs scientifiques et techniques adjoints à la DST (sous-direction de l'activité opérationnelle et des méthodes, sous-direction de la recherche et de la valorisation scientifique)
- Réalisation d'un outil de suivi de la recherche (projet DST/DSI)
- Coordination de l'action de la DST et de la DDCC en fonction de la nouvelle programmation nationale (CNRA)

Règlementation, procédures

- Missions du CS : textes réglementaires et tâches
- Dispositif et procédures des projets d'activité scientifique (PAS)
- Subventions du MESR pour accueil au CNRS d'agents œuvrant en archéologie préventive
- Procédures de nominations au choix
- Contrat d'objectifs et de performance 2015 – 2017 de l'Inrap : orientation stratégique n°1 « Structurer et organiser la mission de recherche pour renforcer sa convergence avec celles des autres acteurs de la recherche »
- Changements induits par la loi relative à la liberté de la création, à l'architecture et au patrimoine (LCAP)

Réflexions en cours à l'Inrap

- Formats à privilégier pour l'activité de recherche (ex : enquêtes nationales, appels d'offre)
- Stratégie en matière de petites publications (< 20 j/h)
- Développement de nouveaux contrats doctoraux
- Positionnement sur les fouilles programmées
- Modalités de renouvellement de la liste des agents susceptibles de participer aux principales instances scientifiques
- Organisation d'un séminaire de réflexion sur la portée scientifique des diagnostics

Le conseil d'administration

Lors des séances des 25 mars, 8 juillet et 13 décembre 2016, les travaux et délibérations du conseil d'administration ont porté sur les points suivants.

Délibérations

- Compte financier de l'Inrap pour 2015 et budget annexe Fnap
- Budget rectificatif d'urgence de l'Inrap pour 2015
- Budgets rectificatifs n° 1 et 2 de l'Inrap pour 2016
- Budget rectificatif n° 1 du Fnap pour 2016
- Budget primitif de l'Inrap pour 2017
- Budget primitif du Fnap pour 2017
- Rapport du contrat d'objectifs et de performance pour l'année 2015
- Rapport d'activités 2015
- Indemnités de déplacement dans les DOM
- Projet de relocalisation de la direction interrégionale et du centre archéologique de Grand Est nord

- Marché des locations de longue durée des véhicules utilitaires
- Décret statutaire : nouvelle gouvernance de l'Inrap

Points informatifs abordés

- Liste des contrats et marchés publics conclus en 2015
- Point d'étape annuel du plan d'action EAC
- Suivi annuel du schéma pluriannuel de stratégie immobilière (SPSI)
- Dématérialisation du dossier du CA dans le cadre de la politique RSE
- Présentation des transactions d'un montant inférieur à 90 000 euros signées par le directeur général depuis le précédent conseil d'administration
- Présentation des délégations de signature accordées par l'ordonnateur
- Suivi des procédures pendantes et closes
- Rapport sur les actions conduites en partenariat avec d'autres acteurs publics
- Plan d'action achats 2017 et le plan d'action triennal 2018-2020
- Contrôle interne comptable et financier : évolution de la cartographie des risques et du plan d'action

Comité technique central au 31 décembre 2016**Représentants de l'administration**

Dominique Garcia, Président
Daniel Guérin
Olivier Peyratout
Benoît Lebeauupin
Karim Chettouh

Représentants du personnel**Titulaires**

Frédéric Joseph, CGT Culture
Elise Sehier, CGT Culture
Laurent Vallières, CGT Culture
Nathalie Valour, CGT Culture
Franck Thiérot, CGT Culture
Aline Briand, SUD Culture Solidaires
Benjamin Hérard, SUD Culture Solidaires
Corinne Charamond, SNAC FSU
Sophie Nourissat, SNAC FSU
Benoît Oliveau, CNT

Suppléants

Séverine Hurard, CGT Culture
Christophe Benoit, CGT Culture
Sylvie Mouton-Venault, CGT Culture
Samuel Desoutter, CGT Culture
Nathalie Millard, CGT Culture
Jean-Philippe Bagueuier, SUD Culture Solidaires
Pascal Le Guen, SUD Culture Solidaires
Sylvie Serre, SNAC FSU
Sophie Clémébn, SNAC FSU
Vincent Riquier, CNT

Comité d'hygiène et de sécurité central au 31 décembre 2016**Représentants de l'administration**

Dominique Garcia (président)
Daniel Guérin
Olivier Peyratout
Benoît Lebeauupin
Karim Chettouh

Représentants du personnel**Titulaires**

Roxane Sirven, CGT Culture
Pierre Pouenat, CGT Culture
Annie Labeaune, CGT Culture
Frédéric Perillaud, CGT Culture
Halina Walicka, SUD Culture Solidaires
Fabien Langry-François, SUD Culture Solidaires
Matthieu Munos, SNAC FSU
Florent Mercey, SNAC FSU
Fabrice Marti, CNT

Suppléants

Géraldine Faupin, CGT Culture
Céline Valette, CGT Culture
Sophie Talin d'Eyzac, CGT Culture
Nolwenn Zaour, CGT Culture
Vincent Miaillhe, SUD Culture Solidaires
Cécile Dominguez, SUD Culture Solidaires
Marion Lecat, SNAC FSU
Aminte Thomann, SNAC FSU
Guillaume Martin, CNT

Commission consultative paritaire de la filière scientifique et technique au 31 décembre 2016**Représentants de l'administration****Titulaires**

Olivier Peyratout (président)
Benoît Lebeauupin
Karim Chettouh
Alain Koelher
Aude Girard
Ghislaine Kelomey
Nathalie Mauger

Suppléants

Patrick Pion
Anne Speller
Sandrine L'Aminot
Gilles Prilau
Agnès Balmelle
Pierre Vallat
Michel-Alain Baillieu

Représentants du personnel**Catégories 1 et 2****Titulaires**

Corinne Bouttevin, CGT Culture
Philippe Calmettes, SUD Culture Solidaires
Suppléants
Larbi Bensiahmed, CGT Culture
Maxime Aubier, SUD Culture Solidaires

Catégorie 3**Titulaires**

Laurent Cordier, CGT Culture
Sylvie Serre, SNAC FSU
Gaëlle Robert, SNAC FSU
Suppléants
Marie-José Henry, CGT Culture
Sophie Clément, SNAC FSU
Sébastien Millet, SNAC FSU

Catégories 4 et 5**Titulaires**

Agnès Verot, CGT Culture
Aline Briand, SUD Culture Solidaires
Suppléants
Stéphane Augry, CGT Culture
Jean-Philippe Bagueuier, SUD Culture Solidaires

Commission consultative paritaire de la filière administrative au 31 décembre 2016**Représentants de l'administration****Titulaires**

Olivier Peyratout (président)
Benoît Lebeauupin
Karim Chettouh
Thibault Guinnepain
Suppléants
Ghislaine Kelomey
Aude Girard
Nathalie Mauger
Adeline Clerc

Représentants du personnel**Catégories 1, 2 et 3****Titulaires**

Pascal Bazille, CGT Culture
Laetitia Le Roux-Burban, CGT Culture
Suppléants
Ricardo Pontigo, CGT Culture
Sylviane Seingeot, CGT Culture

Catégories 4 et 5**Titulaires**

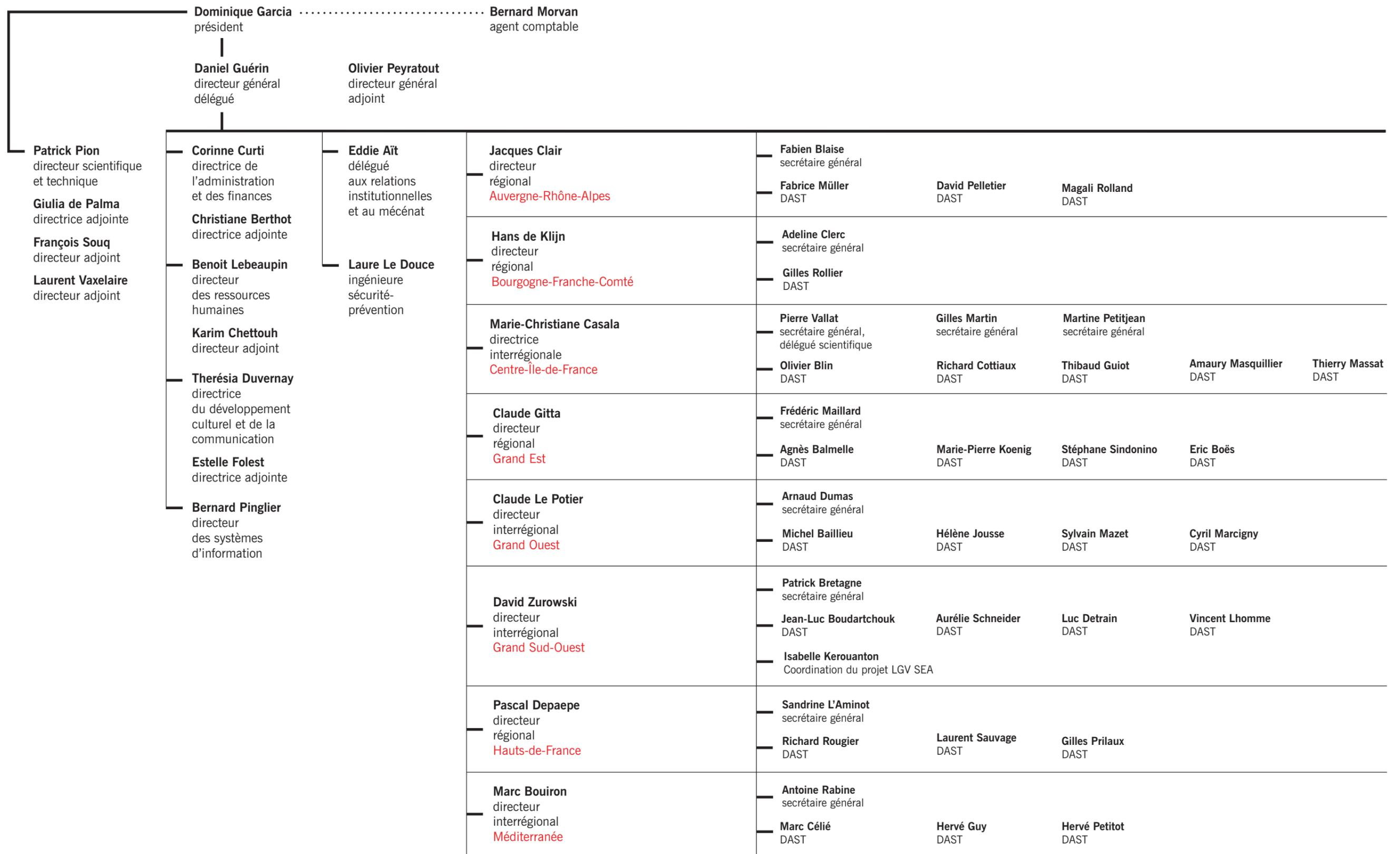
Armelle Clorennec, CGT Culture
Amal Ferrani, CGT Culture
Suppléants
Nathalie Millard, CGT Culture
Patrick Schwartz, CGT Culture

Commission consultative paritaire des personnels hors filières et catégories au 31 décembre 2016**Représentants de l'administration****Titulaires**

Daniel Guérin (président)
Olivier Peyratout
Suppléants
Benoît Lebeauupin
Marie Christiane Casala

Représentants du personnel**Titulaires**

Marc Talon, CGT Culture
Catherine Chauveau, CGT Culture
Suppléants
Claude Gitta, CGT Culture
Franck Virlogeux, CGT Culture

L'organigramme au 1^{er} juillet 2017

*DAST : directeur adjoint scientifique et technique

Inrap

Institut national de recherches
archéologiques préventives
121 rue d'Alésia
CS 20007
75685 Paris cedex 14
tél. 01 40 08 80 00
www.inrap.fr

Directions régionales**Auvergne-Rhône-Alpes**

11 rue d'Annonay
69675 Bron cedex
tél. 04 72 12 90 00

Bourgogne-Franche-Comté

Bâtiment Equinoxe
5 rue Fernand-Holweck
21000 Dijon
tél. 03 80 60 84 10

Grand Est

12 rue de Méric CS 80005
57063 Metz cedex 2
tél. 03 87 16 41 50

Hauts-de-France

32 avenue de l'Etoile du Sud
80440 Glisy
tél. 03 22 33 50 30

Directions interrégionales**Centre-Île-de-France**

Immeuble « Les Diamants »
41 rue Delizy
93692 Pantin cedex
tél. 01 41 83 75 30

Grand Ouest

37 rue du Bignon CS 67737
35577 Cesson-Sévigné cedex
tél. 02 23 36 00 40

Grand Sud-Ouest

140 avenue du Maréchal-Leclerc
CS 50036
33323 Bègles cedex
tél. 05 57 59 20 90

Méditerranée

561 rue Étienne-Lenoir, Km delta
30900 Nîmes
tél. 04 66 36 04 07

Inrap

Direction du développement
culturel et de la communication
Service communication interne
et institutionnelle

Coordination éditoriale

Thésia Duvernay
Estelle Folest
Bénédicte Hénon-Raoul
Virginie Kenler

Rédaction des textes et des interviews partie

« Nous fouillons, c'est votre histoire »
Laurence de Beaufort

Secrétariat d'édition

Bénédicte Hénon-Raoul

Impression

Imprimerie Jouve, Mayenne

Conception graphique et réalisation

Voiture 14

© Inrap juillet 2017
